



LIETUVOS RESPUBLIKOS ENERGETIKOS MINISTRAS

**ĮSAKYMAS
DĖL ALYTAUS RAJONO SAVIVALDYBĖS TERITORIJOJE ESANČIŲ
MAGISTRALINIŲ DUJOTIEKIŲ IR SUSIJUSIOS INFRASTRUKTŪROS APSAUGOS
ZONŲ PLANO PATVIRTINIMO**

2022 m.

d. Nr.

Vilnius

Vadovaudamasis Lietuvos Respublikos specialiųjų žemės naudojimo sąlygų įstatymo 6 straipsnio 1 dalies 6 punktu, 8 straipsnio 2 dalimi, 141 straipsnio 3 dalimi, Lietuvos Respublikos Vyriausybės 2019 m. gruodžio 11 d. nutarimo Nr. 1248 „Dėl Lietuvos Respublikos specialiųjų žemės naudojimo sąlygų įstatymo įgyvendinimo“ 2.3 papunkčiu, Elektros tinklų, magistralinių dujotiekių ir naftotiekių (produktotiekių), skirstomųjų dujotiekių, šilumos perdavimo tinklų apsaugos zonų, magistralinių dujotiekių vietovės klasių teritorijų planų rengimo (nerengiant teritorijų planavimo dokumento ar žemės valdos projekto) ir tvirtinimo tvarkos aprašo, patvirtinto Lietuvos Respublikos energetikos ministro 2020 m. spalio 13 d. įsakymu Nr. 1-339 „Dėl Elektros tinklų, magistralinių dujotiekių ir naftotiekių (produktotiekių), skirstomųjų dujotiekių, šilumos perdavimo tinklų apsaugos zonų, magistralinių dujotiekių vietovės klasių teritorijų planų rengimo (nerengiant teritorijų planavimo dokumento ar žemės valdos projekto) ir tvirtinimo tvarkos aprašo patvirtinimo“, 18 punktu ir atsižvelgdamas į UAB „Atamis“, atstovaujančios AB „Amber Grid“ pagal 2022 m. vasario 21 d. įgaliojimą Nr. 9-22, 2022 m. rugsėjo 2 d. prašymą Nr. S-22/682 „Prašymas organizuoti plano patvirtinimą“:

1. T v i r t i n u Alytaus rajono savivaldybės teritorijoje esančių magistralinių dujotiekių ir susijusios infrastruktūros apsaugos zonų planą (pridedama).

2. N u s t a t a u, kad šis įsakymas ir Alytaus rajono savivaldybės teritorijoje esančių magistralinių dujotiekių ir susijusios infrastruktūros apsaugos zonų planas skelbiami AB „Amber Grid“ interneto svetainėje www.ambergrid.lt.

Energetikos ministras

Dainius Kreivys

**ALYTAUS RAJONO SAVIVALDYBĖS TERITORIJOJE
ESANČIŲ MAGISTRALINIŲ DUJOTIEKIŲ IR SUSIJUSIOS
INFRASTRUKTŪROS APSAUGOS ZONŲ PLANAS**

IVADAS

Plano pavadinimas – Alytaus rajono savivaldybės teritorijoje esančių magistralinių dujotiekių ir susijusios infrastruktūros apsaugos zonų planas (toliau – **Planas**).

Plano objektas:

1. magistralinio dujotiekio vamzdynas (atšaka į Butrimonių DSS), kurio unikalus Nr. 1399-8003-6019 (statybos pabaigos metai 1983);
2. magistralinio dujotiekio vamzdynas (atšaka į Alytaus DSS), kurio unikalus Nr. 4400-3109-1493 (statybos pabaigos metai 1972; rekonstravimo remonto pabaigos metai 2018)
3. magistralinio dujotiekio vamzdynai (GIPL), kurių unikalūs Nr. 4400-5759-7196; 4400-5759-7209; 4400-5624-0143; 4400-5722-9720 (statybos pabaigos metai 2021);
4. dujų skirstymo stotis, kurios unikalus Nr. 4400-4572-2290 (eksploatavimo pradžios metai 1972, rekonstravimo pabaigos metai 2018);
5. dujų skirstymo stotis, kurios unikalus Nr. 4400-0453-2949 (eksploatavimo pradžios metai 2004);
6. naujai įrengiamos (projektinės) 6 kontrolės matavimų kolonėlės (magistralinių dujotiekių elektrocheminės apsaugos nuo korozijos sistemos rekonstravimo projektas (projekto Nr. 2011-47) 2013 metai. Ruožas Nr.3. magistralinio dujotiekio atšaka į Alytų su atšakomis – naujai įrengiamos ir 1 kontrolės matavimų kolonėlė (magistralinio dujotiekio atskirų atkarpu II etapo rekonstravimo projektas Nr.534152/04; 2021 metai);
7. parengtas magistralinių dujotiekių uždarymo įtaisų demontavimas, pakeitimas ir prijungimas prie nuotolinio valdymo sistemos SCADA. 2021 m. liepos mėn. 22 d. SLD Nr. LRS-13-210722-00018;
8. parengtas magistralinių dujotiekių uždarymo įtaisų demontavimas, pakeitimas ir prijungimas prie nuotolinio valdymo sistemos SCADA. 2021 m. liepos mėn. 22 d. SLD Nr. LRS-13-210722-00019;
9. kita susijusi infrastruktūra (elektros tinklai (įskaitant katodinės apsaugos), ryšių kabeliai) (toliau – **susijusi infrastruktūra**).

Plano teritorija – Planas rengiamas magistralinio dujotiekio (toliau – **MD**) ir susijusios infrastruktūros objektams, esantiems Alytaus rajono savivaldybės Simno, Butrimonių, Alytaus, Punios, Krokialaukio seniūnijų teritorijose.

Plano iniciatorius – AB „Amber Grid“, Laisvės pr. 10, Vilnius LT-04215, tel. +370 5 236 0855, el. paštas info@ambergrid.lt, interneto svetainė <https://www.ambergrid.lt>). Už šio plano sprendinių rengimo vykdymą atsakingas asmuo – vyresnioji inžinierė Rūta Bastikaitienė, tel. +370 640 42 750, el. paštas r.bastikaitiene@ambergrid.lt.

Plano rengėjas – UAB „Atamis“, juridinio asmens kodas 300564438, Žirmūnų g. 139 A, LT-09120 Vilnius, interneto svetainės adresas www.atamis.lt, atsakingas asmuo – Projekto vadovė Asta Anikėnienė (kvalifikacijos pažymėjimas Nr. 2M-M-2020, išduotas Nacionalinės žemės tarnybos prie Žemės ūkio ministerijos direktoriaus 2014 m. balandžio 17 d. įsakymu Nr. 1P-(1.3.)-151), tel. +370 614 32520, el. paštas a.anikeniene@atamis.lt.

Plano rengimo pagrindas – AB „Amber Grid“ ir UAB „Atamis“ 2022 m. sausio 3 d. paslaugų pirkimo – pardavimo sutartis Nr. 553093(7)/AT-22T-1874.

Plano tikslas – parengti Alytaus rajono savivaldybės teritorijoje esančių MD ir susijusios infrastruktūros apsaugos zonų planą (nerengiant teritorijų planavimo dokumento ar žemės valdos projekto).

Plano rengėjas yra atsakingas už tinkamą apsaugos zonų nurodymą ir šių apsaugos zonų pažymėjimą plane.

Tėsinis pagrindas. Planas rengiamas vadovaujantis:

1. Lietuvos Respublikos (toliau – **LR**) specialiųjų žemės naudojimo sąlygų įstatymu (toliau – **SŽNS įstatymas**);
2. LR žemės įstatymu;
3. LR miškų įstatymu;
4. LR nekilnojamojo turto kadastro įstatymu;
5. LR nekilnojamojo turto kadastro nuostatais (toliau – **Nekilnojamojo turto kadastro nuostatai**);
6. LR nekilnojamojo turto registro įstatymu;
7. LR nekilnojamojo turto registro nuostatais;
8. LR energetikos ministro 2020 m. spalio 13 d. įsakymu Nr. 1-339 patvirtintu Elektros tinklų, magistralinių dujotiekių ir naftotiekių (produktotiekių), skirstomųjų dujotiekių, šilumos perdavimo tinklų apsaugos zonų, magistralinių dujotiekių vietovės klasių

teritorijų planų rengimo (nerengiant teritorijų planavimo dokumento ar žemės valdos projekto) ir tvirtinimo tvarkos aprašu (toliau – **Tvarkos aprašas**);

9. LR Vyriausybės 2020 m. balandžio 1 d. nutarimu Nr. 339 patvirtinta Kompensacijos dėl specialiųjų žemės naudojimo sąlygų taikymo LR specialiųjų žemės naudojimo sąlygų įstatyme nurodytose teritorijose, nustatytose tenkinant viešąjį interesą, apskaičiavimo ir išmokėjimo metodika (toliau – **Metodika**);
10. LR žemės ūkio ministro 2019 m. gruodžio 16 d. įsakymu Nr. 3D-700 „Dėl Teritorijų, kuriose taikomos specialiosios žemės naudojimo sąlygos, erdvinių duomenų rinkinio specifikacijos patvirtinimo“ (toliau – **Specifikacija**);
11. kitais teisės aktų reikalavimais.

1. PLANO RENGIMAS

Remiantis Tvarkos aprašo 2 punkto nuostatomis, Planas rengiamas ir objektų apsaugos zonos jame nustatomos nerengiant teritorijų planavimo dokumento ar žemės valdos projekto tenkinant viešąjį interesą pagal SŽNS įstatymo 7 straipsnio 3 dalį, kai žemės savininkų ir/ar valstybinės bei savivaldybių žemės patikėtinių sutikimai neprivalomai ir objektų apsaugos zonos nustatomos MD bei susijusiai infrastruktūrai. Vadovaujantis Tvarkos aprašo 4 punkto nuostatomis, rengiamas vienas Planas tarpusavyje susijusiems skirtingų rūšių objektams, kadangi plano iniciatorius yra tas pats asmuo.

Šiuo planu MD vietovės klasių teritorijos nėra nustatomos. Šių teritorijų nustatymui bus rengiamas atskiras planas.

Plano iniciatorius – Lietuvos gamtinių dujų perdavimo sistemos operatorius, atsakingas už gamtinių dujų perdavimą (transportavimą aukšto slėgio vamzdynais) sistemos naudotojams, gamtinių dujų infrastruktūros eksploatavimą, priežiūrą ir plėtojimą, veikiantis pagal Valstybinės energetikos reguliavimo tarybos 2015-04-10 išduotą gamtinių dujų perdavimo veiklos licenciją Nr. L2-3 (GDP). Vadovaujantis SŽNS įstatymo nuostatomis, turi pareigą atlikti žymas, registruoti MD ir susijusios infrastruktūros objektų, įrengtų iki SŽNS įstatymo įsigaliojimo dienos, apsaugos zonas Nekilnojamojo turto registre (toliau – **NTR**) ir Nekilnojamojo turto kadastre (toliau – **NTK**). Planas rengiamas Plano iniciatoriaus sprendimu.

Į Plano sprendinius neįtraukiami kitų MD įrenginių ir statinių (stočių, uždarymo įtaisų, valymo ir diagnostavimo įtaisų paleidimo ir priėmimo kamerų, išskyrus katodinius apsaugos įrenginius) aptvertose vidinėse teritorijose esantys Plano iniciatoriui priklausantys objektai, kai visas šių teritorijų užimamas plotas yra Plano iniciatoriui priklausančiuose ar naudojamuose žemės sklypuose. Atitinkamai Plano sprendiniais netikslinamos šiai su MD susijusiai infrastruktūrai (elektros įžeminimo linijoms, apšvietimo tinklams ir kt.) nustatytos teritorijos, kuriose taikomos specialiosios žemės naudojimo sąlygos.

Vadovaujantis Tvarkos aprašo 8 punkto nuostatomis, Planas parengtas, naudojant šiuos aktualius duomenis:

Plano iniciatoriaus pateiktą aktualią MD ir susijusios infrastruktūros objektų faktinės padėties grafinių duomenų informaciją (MD ir susijusios infrastruktūros objektai Plano brėžinyje žymimi vadovaujantis Tvarkos aprašo reikalavimais, nurodytu iki 0,5 m tikslumu, o projektiniai iki 1 m tikslumu). Vėdinimo vamzdžiui nėra taikoma MD ir naftotiekių (produktotiekių) apsaugos zona, jis

vaizduojamas tik informaciniais tikslais.

- NTR ir NTK duomenis (2022-08-19), VĮ Registrų centras;
- 2022 metų Lietuvos Respublikos Georeferencinio pagrindo kadastro erdvinių duomenų rinkinį GRPK;
- specialiųjų žemės naudojimo sąlygų erdvinių duomenų rinkinį (SŽNSDR10LT);
- 2018-2020 metų LR teritorijos M 1:10 000 skaitmeninį rastrinį ortofotografinį žemėlapią ORT10LT;
- LR miškų valstybės kadastro duomenis (2022.01.13), Valstybinė miškų tarnyba;
- LR saugomų teritorijų valstybės kadastro duomenis (2022.01.13), Valstybinė saugomų teritorijų tarnyba prie Aplinkos ministerijos;
- Kultūros vertybių registro duomenis (2022.01.13), Kultūros paveldo departamentas;
- AB „Energetikos skirstymo operatorius“ pateiktus duomenis (2022-01-27) (Plane AB „Energijos skirstymo operatorius“ pateikti duomenys vaizduojami informaciniais tikslais);
- LITGRID AB pateiktus duomenis (2022-01-18) (Plane LITGRID AB pateikti duomenys vaizduojami informaciniais tikslais);
- VšĮ „Plaćiajuostis internetas“ pateiktus duomenis (2022-01-05) (Plane VšĮ „Plaćiajuostis internetas“ pateikti duomenys vaizduojami informaciniais tikslais);
- Telia Lietuva, AB pateiktus duomenis (2022-02-01) (Plane Telia Lietuva, AB pateikti duomenys vaizduojami informaciniais tikslais).

Plane MD ir susijusios infrastruktūros objektai atvaizduoti sutartiniais ženklais, kurie reglamentuoti techninių reikalavimų reglamento GKTR 2.11.03:2014 „Topografinių erdvinių objektų rinkinys ir topografinių erdvinių objektų sutartiniai ženklai“ 1 priedo IV skyriuje. Jei šiame nurodytame teisės akte nėra susijusios infrastruktūros objektams atvaizduoti nustatytų sutartinių ženklų, Plane tokie objektai pažymėti su Plano iniciatoriumi suderintais sutartiniais ženklais.

Plano erdvinių duomenų rinkinys sudarytas vadovaujantis Specifikacija.

Planu nustatomų MD ir susijusios infrastruktūros apsaugos zonų pločiai atitinka SŽNS įstatyme nustatytus atitinkamus dydžius:

1. Vadovaujantis SŽNS įstatymo III skyriaus penktojo skirsnio nuostatomis, magistralinių dujotiekių ir naftotiekių (produktotiekių) apsaugos zonos (kodas 107*) dydžiai ir jose taikomos

specialiosios žemės naudojimo sąlygos:

1.1) MD ir naftotiekių (produktotiekių) vamzdyno apsaugos zona – išilgai vamzdyno trasos esanti žemės juosta, kurios ribos yra po 25 metrus į abi puses nuo vamzdyno ašies, virš šios juostos esanti oro erdvė, po šia juosta esanti žemė bei vanduo virš šio juostos ir po ja;

1.2) Kitų MD ir naftotiekių (produktotiekių) įrenginių ir statinių (stočių, uždarymo įtaisų, valymo ir diagnozavimo įtaisų paleidimo ir priėmimo kamerų, slėgio ribojimo mazgų) apsaugos zona – žemės juosta, kurios ribos yra 25 metrų atstumu aplink teritorijos, kurioje yra šie įrenginiai ar statiniai, aptvėrimą, virš šios juostos esanti oro erdvė ir žemė po šia juosta.

* Pastaba: Kodas, nustatytas 2019 m. gruodžio 16 d. VĮ „Registrų centras“ generalinio direktoriaus įsakymu Nr. VE-633 (1.3 E) patvirtintame Teritorijų, kuriose taikomos specialiosios žemės naudojimo sąlygos, klasifikatoriuje.

Plane nustatomos MD apsaugos zonos ribose vadovaujantis SŽNS įstatymo 28 straipsniu taikomos šios specialiosios žemės naudojimo sąlygos:

MD apsaugos zonose draudžiama:

- 1) statyti pastatus, išskyrus SŽNS įstatymo 28 straipsnio 2 dalies 2 punkte nurodytus atvejus;
- 2) statyti ir (ar) įrengti sporto, žaidimų aikšteles, stadionus, turgavietes, lauko teatrus ir kitus viešam susibūrimui skirtus inžinerinius statinius ir įrenginius;
- 3) statyti ir (ar) įrengti degalines, pavojingų medžiagų talpyklas, saugyklas ir sąvartynus;
- 4) statyti ir (ar) įrengti visų rūšių transporto priemonių ir (ar) mechanizmų sustojimo vietas, stovėjimo ir saugojimo aikšteles, taip pat tiesti kelius ir geležinkelių kelius išilgai vamzdyno trasos, išskyrus SŽNS įstatymo 28 straipsnio 2 dalies 4 punkte nurodytus atvejus;
- 5) įrengti turistines stovyklavietes, taip pat statyti ir (ar) įrengti bei laikyti vagonėlius, kilnojamuosius namelius, kemperius, palapines ir medžioklės bokštelius;
- 6) 3 metrų atstumu į abi puses nuo vamzdyno išorinės sienelės lygiagrečiai su MD vamzdynu tiesti kitus inžinerinius tinklus, išskyrus SŽNS įstatymo 28 straipsnio 2 dalies 5 punkte nurodytus atvejus;
- 7) 6 metrų atstumu į abi puses nuo vamzdyno ašies, taip pat 6 metrų atstumu aplink talpyklą kondensatui laikyti ir dujoms iš jo pašalinti ir (arba) SŽNS įstatymo 27 straipsnio 3 dalyje nurodytų kitų MD įrenginių aptvėrimą sodinti ir auginti želdinius (išskyrus žolinius augalus), įveisti miškus, parkus, medelynus, pramoninius sodus;

8) sandėliuoti bet kokias medžiagas (išskyrus pašarus, energetikos ministro nustatyta tvarka gavus MD savininko ar valdytojo pritarimą ir medžiagas, skirtas MD statybos darbams). Šis reikalavimas negalioja MD, įgilintų ne mažiau kaip 20 metrų nuo vandens telkinio dugno, apsaugos zonose;

9) pilti druskas (išskyrus atvejus, kai druska barstomi keliai), chemines medžiagas, kurios gali pakenkti MD, atliekas;

10) gadinti, užtvirti ar užversti kelius, skirtus privažiuoti prie MD;

11) naudoti ugnį ir atlikti ugnies darbus, įrengti ir naudoti laužavietes, kepsnines, turistines virykles, laikinas lauko pirtis ir kitus atvirus arba uždarus ugnies šaltinius, taip pat bet kokius aukštos temperatūros, galinčius sukelti ugnį, įrenginius, išskyrus SŽNS įstatymo 28 straipsnio 2 dalies 15 punkte nurodytą atvejį;

12) ardyti vamzdyno pakrančių tvirtinimus, vandens pralaidas, žemės ir kitus įrenginius, saugančius MD nuo pažeidimų;

13) organizuoti renginius, susijusius su žmonių susibūrimu;

14) nuleisti inkarus, plaukti su nuleistais inkarais ir kitais vandens telkinių dugną siekiančiais įrankiais. Šis reikalavimas negalioja MD, įgilintų ne mažiau kaip 20 metrų nuo vandens telkinio dugno, apsaugos zonose;

15) sustoti visų rūšių transporto priemonėms ir (ar) mechanizmams MD apsaugos zonų susikirtimuose su valstybinės reikšmės keliais, išvažinėti žemę, suformuojant vėžes (provėžas), važiuoti esamomis vėžėmis (provėžomis) bet kokiomis transporto priemonėmis ir jų junginiais. Šis reikalavimas netaikomas, kai MD savininkas ar valdytojas atlieka MD eksploatacijos, remonto ar statybos darbus ir kai priešgaisrinės gelbėjimo pajėgos atlieka gaisrų gesinimo ar kitus žmonių paieškos ir gelbėjimo darbus arba pasirengimą šiems darbams;

16) medžiojant naudoti šaunamuosius ginklus, kai MD trasa eina virš žemės paviršiaus ir (ar) yra įrengta perpumpavimo stotis.

Pagal SŽNS įstatymo 28 straipsnio 2 dalį, negavus MD savininko ar valdytojo pritarimo (derinimo) projektui ar numatomai veiklai, MD apsaugos zonose draudžiama:

1) statyti statinius ir (ar) įrengti įrenginius, išskyrus statinius ir įrenginius, kurių statyba (įrengimas) draudžiama (draudžiamas) pagal SŽNS įstatymo 28 straipsnio 1 dalį;

2) statant valstybinio jūrų uosto infrastruktūrą ir suprastruktūrą – statyti pastatus;

- 3) rekonstruoti, griauti statinius ar išardyti įrenginius, keisti pastato (patalpos, patalpų) ar inžinerinio statinio paskirtį;
- 4) statant valstybinio jūrų uosto infrastruktūrą ir suprastruktūrą – statyti ir (ar) įrengti transporto priemonių sustojimo vietas, transporto priemonių ar kitų mechanizmų stovėjimo ir saugojimo aikšteles, taip pat tiesti kelius ir geležinkelių kelius išilgai vamzdyno trasos;
- 5) 3 metrų atstumu į abi puses nuo vamzdyno išorinės sienelės lygiagrečiai su MD vamzdynu tiesti drenažo vamzdžius;
- 6) naudoti žemės gelmių išteklius ir ertmes, vykdyti vandens telkinių gilinimo ir valymo darbus;
- 7) vykdyti tiesioginius žemės gelmių geologinius tyrimus ir kitus darbus, susijusius su gręžinių, iškasų įrengimu ir grunto bandinių ėmimu;
- 8) krauti į stirtas šieną, šiaudus, šakas, medieną;
- 9) priskirti žemę mėgėjų sodo teritorijoms;
- 10) skirti žuvininkystės plotus, pramoniniu būdu žvejoti ir gaudyti vandens gyvūnus;
- 11) kapoti ir pjaustyti ledą vandens telkiniuose;
- 12) vykdyti žemės melioravimo, drėkinimo ir sausinimo, kasybos, užtvindymo darbus;
- 13) vykdyti žemės darbus ar požeminius darbus didesniame kaip 0,3 metro gylyje;
- 14) keisti žemės paviršiaus altitudes daugiau kaip 0,3 metro (kasti gruntą arba užpilti papildomą grunto sluoksnį);
- 15) naudoti ugnį ir atlikti ugnies darbus technologiniams procesams vykdyti;
- 16) dirbti smūginiais ir (ar) vibraciją sukeliančiais mechanizmais;
- 17) vykdyti sprogdinimo darbus;
- 18) statyti ir eksploatuoti uosto infrastruktūrą ir suprastruktūrą;
- 19) kirsti ir (ar) kapoti želdinius (išskyrus žolinius augalus);
- 20) būti aptvertų MD įrenginių teritorijose;
- 21) važiuoti krovinėmis transporto priemonėmis, jų junginiais ir kitais mechanizmais neįrengus kelio.

MD savininkas ar valdytojas nepritaria projektui ar numatomai veiklai, jeigu SŽNS įstatymo 28

straipsnio 2 dalyje nurodyti darbai pažeis MD techninės saugos reikalavimus ir (ar) kels pavojų aplinkai, žmonių turtui, jų gyvybei ar sveikatai.

SŽNS įstatymo 28 straipsnio 1 ir 2 dalyse nurodyti draudimai netaikomi MD, kurio atžvilgiu nustatyta MD apsaugos zona, savininkui tiek, kiek tai reikalinga MD statybai, rekonstravimui, remontui, modernizavimui, naudojimui, techninei priežiūrai, eksploatavimui, apsaugai ir (ar) kitoms MD savininkui įstatymais priskirtoms funkcijoms vykdyti.

2. Vadovaujantis SŽNS įstatymo III skyriaus ketvirto skirsnio nuostatomis, elektros tinklų apsaugos zonos (kodas 106*) dydžiai ir jose taikomos specialiosios žemės naudojimosi sąlygos:

2.1) Požeminių kabelių linijos apsaugos zona – išilgai požeminių kabelių linijos esanti žemės juosta, kurios ribos yra po vieną metrą į abi puses nuo šios linijos, vanduo virš jos ir žemė po šia juosta.

Plane nustatomos elektros tinklų apsaugos zonos ribose vadovaujantis SŽNS įstatymo 25 straipsniu taikomos šios specialiosios žemės naudojimo sąlygos:

Elektros tinklų apsaugos zonose draudžiama:

- 1) statyti ir (ar) įrengti stadionus, sporto, žaidimų aikšteles, turgavietes, pavojingų medžiagų talpyklas ir saugyklas, sąvartynus, viešojo transporto stoteles;
- 2) statyti ir (ar) įrengti visų rūšių transporto priemonių ir (ar) mechanizmų stovėjimo ir saugojimo aikšteles oro linijų apsaugos zonose;
- 3) organizuoti renginius, susijusius su žmonių susibūrimu;
- 4) gadinti, užtvirti ar užversti kelius, skirtus privažiuoti prie elektros tinklų;
- 5) laidyti aitvarus ir skraidymo aparatų sportinius modelius, skraidyti bet kokio tipo skraidymo aparatais žemiau kaip 30 metrų virš aukščiausio oro linijos laido, išskyrus elektros tinklų naudotojų naudojamus elektros tinklų priežiūrai skirtus skraidymo aparatus;
- 6) naudoti ugnį ir atlikti ugnies darbus, įrengti bei naudoti laužavietes, kepsnines, turistines virykles, laikinąsias lauko pirtis ir kitus atvirus arba uždarus ugnies šaltinius, taip pat bet kokius aukštos temperatūros, galinčius sukelti ugnį, įrenginius, išskyrus atvejį, nurodytą SŽNS įstatymo 25 straipsnio 2 dalies 8 punkte;
- 7) sandėliuoti bet kokias medžiagas, išskyrus skirtas elektros tinklų statybos darbams vykdyti.

2.2) pagal SŽNS įstatymo 25 straipsnio 2 dalį, negavus elektros tinklų savininko ar valdytojo

pritarimo (derinimo) projektui ar numatomai veiklai, elektros tinklų apsaugos zonose draudžiama:

- 1) statyti statinius ir (ar) įrengti įrenginius, išskyrus statinius ir įrenginius, kurių statyba draudžiama pagal SŽNS įstatymo 25 straipsnio 1 dalį;
 - 2) keisti pastato (patalpos, patalpų) ar inžinerinio statinio paskirtį;
 - 3) rekonstruoti, griauti statinius ar išardyti įrenginius;
 - 4) įrengti gyvūnų laikymo aikšteles, vielines užtvaras ir metalines tvoras;
 - 5) atlikti įvairius kasybos, dugno gilinimo, žemės kasimo (lyginimo), sprogdinimo, melioravimo, užtvindymo darbus;
 - 6) sodinti, auginti arba kirsti želdinius (išskyrus krūmus ir žolinius augalus);
 - 7) mechanizuotai laistyti žemės ūkio kultūras;
 - 8) naudoti ugnį ir atlikti ugnies darbus technologiniams procesams vykdyti;
 - 9) įrengti visų rūšių transporto priemonių ir kitų mechanizmų stovėjimo aikšteles požeminių kabelių linijų apsaugos zonose;
 - 10) dirbti smūginiais ir (ar) vibraciją sukeliančiais mechanizmais požeminių kabelių linijų apsaugos zonose;
 - 11) keisti žemės paviršiaus altitudes daugiau kaip 0,3 metro (kasti gruntą arba užpilti papildomą grunto sluoksnį) požeminių ir povandeninių kabelių linijų apsaugos zonose;
 - 12) nuleisti inkarus, plaukti su nuleistais inkarais ir kitais dugną siekiančiais įrankiais povandeninių kabelių linijų apsaugos zonose;
 - 13) įvažiuoti transporto priemonėms ir kitiems mechanizmom, kurių aukštis su kroviniu arba be jo yra daugiau kaip 4,5 metro nuo kelio (žemės) paviršiaus oro linijų ir oro kabelių linijų apsaugos zonoje.
- 2.3) Elektros tinklų savininkas ar valdytojas nepritaria projektui ar numatomai veiklai, jeigu SŽNS įstatymo 25 straipsnio 2 dalyje nurodyti darbai pažeis elektros tinklų techninės saugos reikalavimus ir (ar) kels pavojų aplinkai, žmonių turtui, jų gyvybei ar sveikatai.

3. Vadovaujantis SŽNS įstatymo III skyriaus vienuolikto skirsnio nuostatomis, elektroninių ryšių tinklų elektroninių ryšių infrastruktūros apsaugos zonos (kodas 101*) dydžiai ir jose taikomos specialiosios žemės naudojimo sąlygos:

3.1) Požeminių elektroninių ryšių tinklų laidinių linijų apsaugos zona – išilgai požeminių elektroninių ryšių tinklų laidinių linijų esanti žemės juosta, kurios ribos yra po 1 metra į abi puses nuo šių laidinių linijų, vanduo virš jos ir žemė po šia juosta. Plane nustatomos elektroninių ryšių tinklų elektroninių ryšių infrastruktūros apsaugos zonos ribose vadovaujantis SŽNS įstatymo 46 straipsniu taikomos šios specialiosios žemės naudojimo sąlygos:

Elektroninių ryšių tinklų elektroninių ryšių infrastruktūros apsaugos zonose draudžiama:

- 1) statyti, rekonstruoti, griauti statinius ir įrengti, išardyti įrenginius;
- 2) pilti druskas (išskyrus atvejus, kai druska barstomi keliai), sandėliuoti pašarus, trąšas, chemines ir kitas medžiagas, išskyrus medžiagas, skirtas elektroninių ryšių tinklų elektroninių ryšių infrastruktūros statybos darbams vykdyti;
- 3) vykdyti tiesioginius žemės gelmių geologinius tyrimus, kasybos, sprogdinimo darbus;
- 4) keisti žemės paviršiaus altitudes daugiau kaip 0,3 metro (kasti gruntą arba užpilti papildomą grunto sluoksnį) ar vykdyti požeminius darbus;
- 5) dirbti smūginiais ir (ar) vibraciją sukeliančiais mechanizmais;
- 6) naudoti ugnį ir atlikti ugnies darbus;
- 7) sodinti ir auginti želdinius (išskyrus žolinius augalus);
- 8) statyti ir (ar) įrengti visų rūšių transporto priemonių ir (ar) mechanizmų stovėjimo ir saugojimo aikšteles.

Elektroninių ryšių infrastruktūros savininkas ar valdytojas nepritaria projektui ar numatomai veiklai, jeigu SŽNS įstatymo 46 straipsnio 1 dalyje nurodyti darbai trikdytų elektroninių ryšių tinklo ir (ar) elektroninių ryšių paslaugų veikimą, pažeistų elektroninių ryšių tinklo ir (ar) elektroninių ryšių paslaugų saugumą, viešojo elektroninių ryšių tinklo vientisumą.

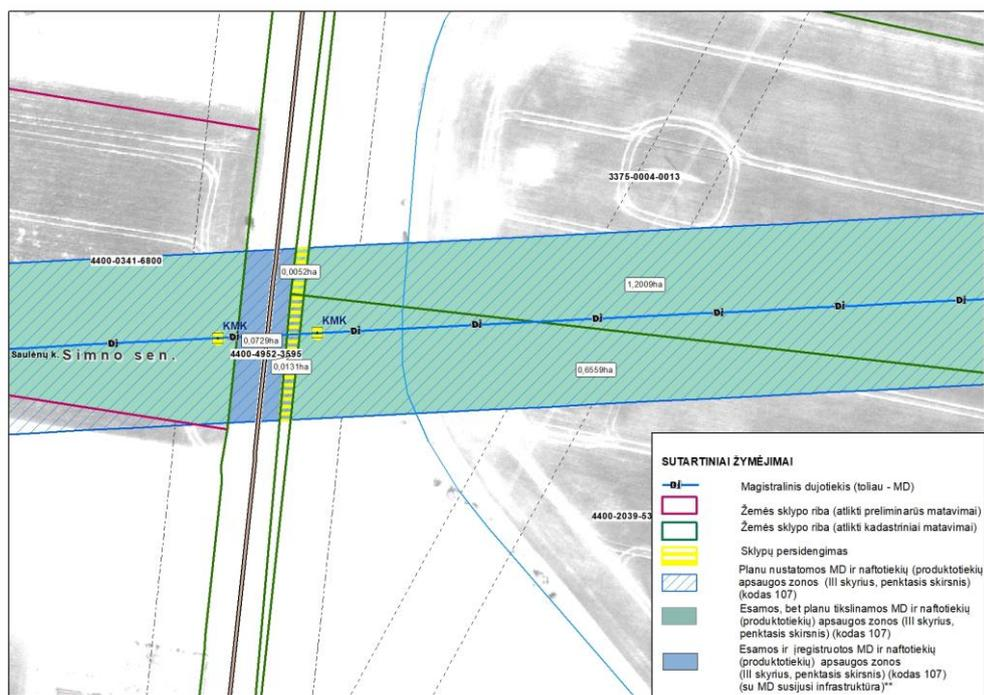
Rengiant Plano sprendinius atlikta žemės sklypų, kurie patenka į MD apsaugos zoną ir/ar susijusios infrastruktūros apsaugos zonas, NTR ir NTK duomenų analizė, bei surinkta informacija apie valstybės žemės plotus, kuriuose žemės sklypai nesuformuoti ir kurie patenka į minėtas apsaugos zonas. Dėl bet kokių priežasčių po Plano patvirtinimo pasikeitus NTR ir NTK įregistruotiems žemės sklypų ar į atskirus žemės sklypus nesuformuotos žemės duomenims visais atvejais (įskaitant, bet neapsiribojant: pertvarkius teritorijas, žemės sklypų ribas, suformavus naujus žemės sklypus ar patikslinus žemės sklypų ribas) Plano sprendiniais nustatytos MD apsaugos zonos ir/ar susijusios infrastruktūros apsaugos zonos taikomos visoms į jas patenkančioms teritorijoms, žemės sklypams ir į atskirus žemės sklypus nesuformuotai žemei pagal patikslintus duomenis.

Pažymėtina, kad atliekant konkretaus Nekilnojamojo turto (žemės sklypo (-ų)) kadastrinius matavimus, jei jų metu nustatomos ar tikslinamos sklypo (-ų) ribos, Planu nustatytų MD ir susijusios infrastruktūros apsaugos zonų plotai, patenkantys į tokio sklypo ribas, turi būti perskaičiuoti (vadovaujantis Nekilnojamojo turto kadastro nuostatų 12 punktu, nekilnojamųjų daiktų kadastro duomenis nustato ar tikslina LR nekilnojamojo turto kadastro įstatyme nurodyti asmenys, t. y. matininkas turintis Nacionalinės žemės tarnybos prie Žemės ūkio ministerijos išduotą kvalifikacinį pažymėjimą).

Tais atvejais, kai Plane nustatytos teritorijos, kuriose taikytinos specialiosios žemės naudojimo sąlygos – magistralinių dujotiekių ir naftotiekių (produktotiekių) apsaugos zonos, kerta žemės sklypus, kuriems formavimo metu nebuvo nekilnojamojo daikto kadastro duomenų byloje nurodytos ir įrašytos į Nekilnojamojo turto kadastrą ir Nekilnojamojo turto registrą teritorijos, žymos apie teritorijas Nekilnojamojo turto kadastru ir Nekilnojamojo turto registre bus padaromos Nacionalinei žemės tarnybai prie Žemės ūkio ministerijos Nekilnojamojo turto kadastro tvarkytojui ir Nekilnojamojo turto registro tvarkytojui pateikus pranešimus pagal Specialiųjų žemės naudojimo sąlygų įstatymo 9 straipsnio 3 dalies nuostatas.

Rengiant planą bei analizuojant Alytaus rajono savivaldybės teritorijoje esančių MD ir susijusios infrastruktūros objektų apsaugos zonose patenkančius NTR ir NTK įregistruotus sklypus, identifikuotos 6 vietos, kuriose gretimybę turintys sklypai tarpusavyje persidengia, t.y. sklypo ribos kerta viena kitą.

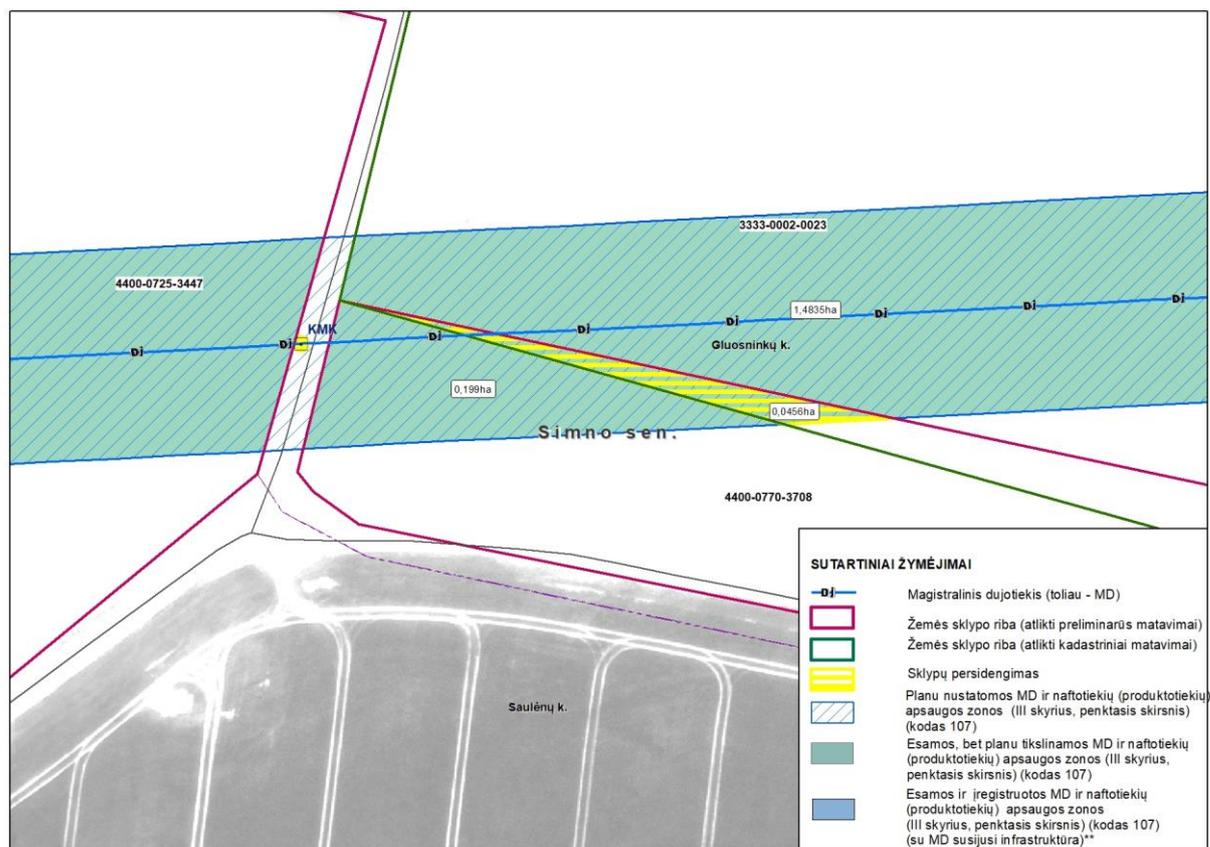
Pirmas atvejis: Nustatytas persidengimas tarp gretimų sklypų (unikalus Nr. 3375-0004-0013, unikalus Nr. 4400-2039-5326 ir unikalus Nr. 4400-4952-3595, Alytaus r. sav., Simno sen., Saulėnų k.) (žiūrėti 1 pav.).



1 pav. Žemės sklypų unikalus Nr. 3375-0004-0013, unikalus Nr. 4400-2039-5326 ir unikalus Nr. 4400-4952-3595 ribų išsidėstymas Planu nustatomų MD ir susijusios infrastruktūros apsaugos zonų atžvilgiu

Pagal pateiktus VĮ Registrų centras duomenis, žemės sklypas, kurio unikalus Nr. 3375-0004-0013 yra suformuotas remiantis kadastriniais matavimais LKS 94 koordinacių sistemoje ir Nekilnojamojo turto registre įregistruotas 1993-12-13. Sklypo adresas – Alytaus r. sav., Simno sen., Saulėnų k. Žemės sklypas, kurio unikalus Nr. 4400-2039-5326 yra suformuotas remiantis kadastriniais matavimais LKS 94 koordinacių sistemoje ir Nekilnojamojo turto registre įregistruotas 2010-04-09. Žemės sklypas, kurio unikalus Nr. 4400-4952-3595 yra suformuotas remiantis preliminariais matavimais LKS 94 koordinacių sistemoje ir Nekilnojamojo turto registre įregistruotas 2019-08-28. Sklypo adresas – Alytaus r. sav. teritorija. Vadovaujantis Lietuvos Respublikos nekilnojamojo turto registro įstatymo 4 straipsniu bei kitais aukščiau pateiktais įstatymais, Planu nustatomos MD ir naftotiekių (produktotiekių) apsaugos zonos minėtiems sklypams nustatytos individualiai, neatsižvelgiant į persidengiančias žemės sklypų ribas. Šio Plano sprendiniais nustatytos MD ir naftotiekių (produktotiekių) apsaugos zonos taikomos žemės sklypams - unikalus Nr. 3375-0004-0013 – 1,2061 ha (Planu tikslinant MD ir naftotiekių (produktotiekių) apsaugos zoną), unikalus Nr. 4400-2039-5326 – 0,6690 ha (Planu tikslinant MD ir naftotiekių (produktotiekių) apsaugos zoną). Žemės sklypo, kurio unikalus Nr. 4400-4952-3595 apskaičiuotas MD ir naftotiekių (produktotiekių) apsaugos zonos plotas sutampa su nustatytu ir įregistruotu 0,0913 ha plotu vadovaujantis Lietuvos Respublikos žemės ūkio ministro įsakymu, 3D-711, 2019-12-19; Lietuvos Respublikos specialiųjų žemės naudojimo sąlygų įstatymas, XIII-2166, 2019-06-06.

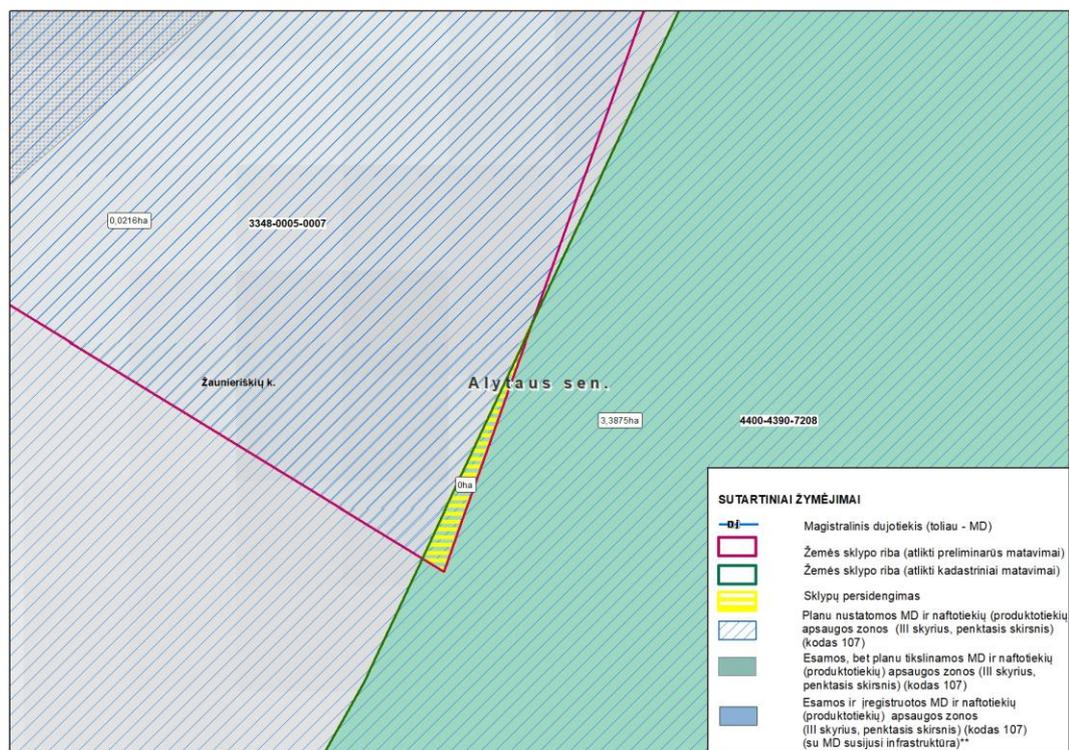
Antras atvejis: Nustatytas persidengimas tarp gretimų sklypų (unikalus Nr. 3333-0002-0023, unikalus Nr. 4400-0770-3708, Alytaus r. sav., Simno sen., Gluosninkų k.) (žiūrėti 2 pav.).



2 pav. Žemės sklypų unikalus Nr. 3333-0002-0023, unikalus Nr. 4400-0770-3708 ribų išsidėstymas Planu nustatomų MD ir susijusios infrastruktūros apsaugos zonų atžvilgiu

Pagal pateiktus VĮ Registrų centras duomenis, žemės sklypas, kurio unikalus Nr. 3333-0002-0023 yra suformuotas remiantis kadastriniais matavimais LKS 94 koordinacių sistemoje ir Nekilnojamojo turto registre įregistruotas 1996-11-08. Sklypo adresas – Alytaus r. sav., Simno sen., Gluosninkų k. Žemės sklypas, kurio unikalus Nr. 4400-0770-3708 yra suformuotas remiantis preliminariais matavimais 1994 metų koordinacių sistemoje ir Nekilnojamojo turto registre įregistruotas 2006-01-11. Vadovaujantis Lietuvos Respublikos nekilnojamojo turto registro įstatymo 4 straipsniu bei kitais aukščiau pateiktais įstatymais, Planu nustatomos MD ir naftotiekių (produktotiekių) apsaugos zonos minėtiems sklypams nustatytos individualiai, neatsižvelgiant į persidengiančias žemės sklypų ribas. Šio Plano sprendimais nustatytos MD ir naftotiekių (produktotiekių) apsaugos zonos taikomos žemės sklypams - unikalus Nr. 3333-0002-0023 – 1,5291 ha (Planu tikslinant MD ir naftotiekių (produktotiekių) apsaugos zoną), unikalus Nr. 4400-0770-3708 – 0,2446 ha (Planu tikslinant MD ir naftotiekių (produktotiekių) apsaugos zoną).

Trečias atvejis: Nustatytas persidengimas tarp gretimų sklypų (unikalus Nr. 3348-0005-0007, unikalus Nr. 4400-4390-7208, Alytaus r. sav., Alytaus sen., Žaunieriškių k.) (žiūrėti 3 pav.).

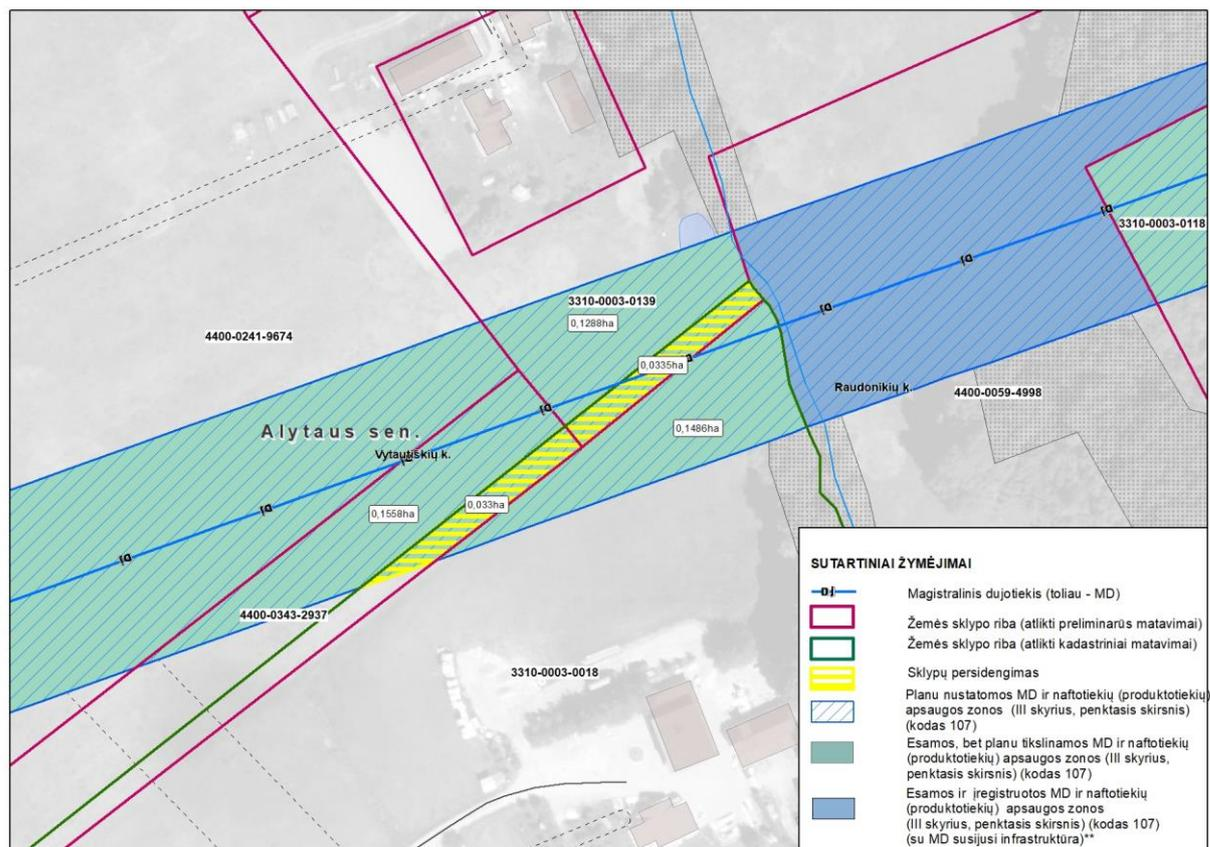


3 pav. Žemės sklypų unikalus Nr. 3348-0005-0007, unikalus Nr. 4400-4390-7208 ribų išsidėstymas Planu nustatomų MD ir susijusios infrastruktūros apsaugos zonų atžvilgiu

Pagal pateiktus VĮ Registrų centras duomenis, žemės sklypas, kurio unikalus Nr. 3348-0005-0007 yra suformuotas remiantis preliminariais matavimais 1963 metų koordinacių sistemoje ir Nekilnojamojo turto registre įregistruotas 1996-08-08. Sklypo adresas – Alytaus r. sav., Alytaus sen., Žaunieriškiai, Nemuno g. 13. Žemės sklypas, kurio unikalus Nr. 4400-4390-7208 yra suformuotas remiantis kadastriniais matavimais 1994 metų koordinacių sistemoje ir Nekilnojamojo turto registre įregistruotas 2016-12-01. Vadovaujantis Lietuvos Respublikos nekilnojamojo turto registro įstatymo 4 straipsniu bei kitais aukščiau pateiktais įstatymais, Planu nustatomos MD ir naftotiekių (produktotiekių) apsaugos zonos minėtiems sklypams nustatytos individualiai, neatsižvelgiant į persidengiančias žemės sklypų ribas. Šio Plano sprendiniais nustatytos MD ir naftotiekių (produktotiekių) apsaugos zonos taikomos žemės sklypams - unikalus Nr. 3348-0005-0007– 0,0216 ha (Planu nustatant MD ir naftotiekių (produktotiekių) apsaugos zoną), unikalus Nr. 4400-4390-7208 – 3,3875 ha (Planu tikslinant MD ir naftotiekių (produktotiekių) apsaugos zoną).

Ketvirtas atvejis: Nustatytas persidengimas tarp gretimų sklypų (unikalus Nr. 3310-0003-0018, unikalus Nr. 3310-0003-0139 ir unikalus Nr. 4400-0343-2937, Alytaus r. sav., Alytaus sen.,

Vytautiškės (žiūrėti 4 pav.).

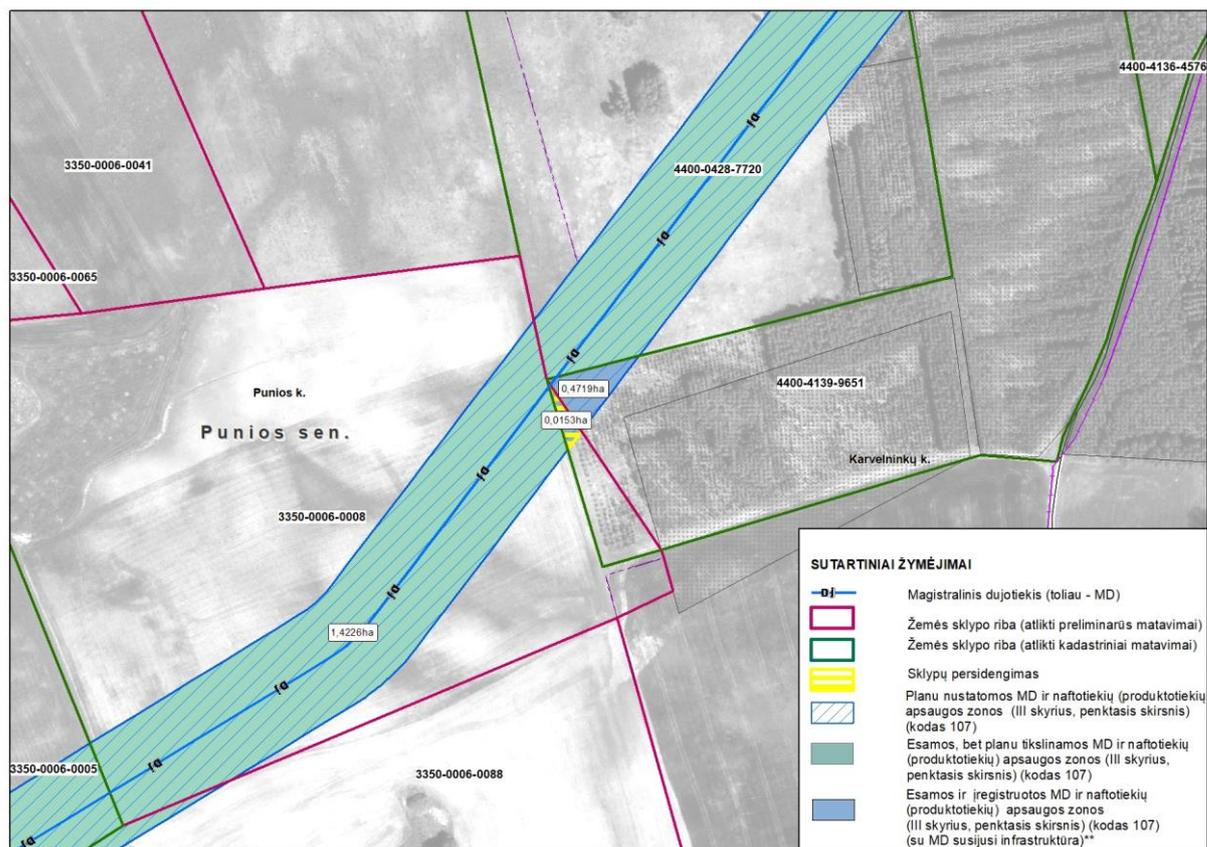


4 pav. Žemės sklypų unikalus Nr. 3310-0003-0018, unikalus Nr. 3310-0003-0139 ir unikalus Nr. 4400-0343-2937 ribų išsidėstymas Planu nustatomų MD ir susijusios infrastruktūros apsaugos zonų atžvilgiu

Pagal pateiktus VĮ Registrų centras duomenis, žemės sklypas, kurio unikalus Nr. 3310-0003-0018 yra suformuotas remiantis kadastriniais matavimais LKS 94 koordinacių sistemoje ir Nekilnojamojo turto registre įregistruotas 1996-06-27. Sklypo adresas – Alytaus r. sav., Alytaus sen., Vytautiškių k. Žemės sklypas, kurio unikalus Nr. 3310-0003-0139 yra suformuotas remiantis preliminariais matavimais 1963 metų koordinacių sistemoje ir Nekilnojamojo turto registre įregistruotas 2001-01-09. Žemės sklypas, kurio unikalus Nr. 4400-0343-2937 yra suformuotas remiantis preliminariais matavimais LKS 94 koordinacių sistemoje ir Nekilnojamojo turto registre įregistruotas 2004-07-02. Vadovaujantis Lietuvos Respublikos nekilnojamojo turto registro įstatymo 4 straipsniu bei kitais aukščiau pateiktais įstatymais, Planu nustatomos MD ir naftotiekių (produktotiekių) apsaugos zonos minėtiems sklypams nustatytos individualiai, neatsižvelgiant į persidengiančias žemės sklypų ribas. Šio Plano sprendiniais nustatytos MD ir naftotiekių (produktotiekių) apsaugos zonos taikomos žemės sklypams - unikalus Nr. 3310-0003-0018 – 0,2151 ha (Planu tikslinant MD ir naftotiekių (produktotiekių) apsaugos zoną), unikalus Nr. 3310-0003-0139

– 0,1622 ha (Planu tikslinant MD ir naftotiekių (produktotiekių) apsaugos zoną). Žemės sklypo, kurio unikalus Nr. 4400-0343-2937 – 0,1888 ha (Planu tikslinant MD ir naftotiekių (produktotiekių) apsaugos zoną).

Penktas atvejis: Nustatytas persidengimas tarp gretimų sklypų (unikalus Nr. 3350-0006-0008, unikalus Nr. 4400-4139-9651, Alytaus r. sav., Punios sen.) (žiūrėti 5 pav.).

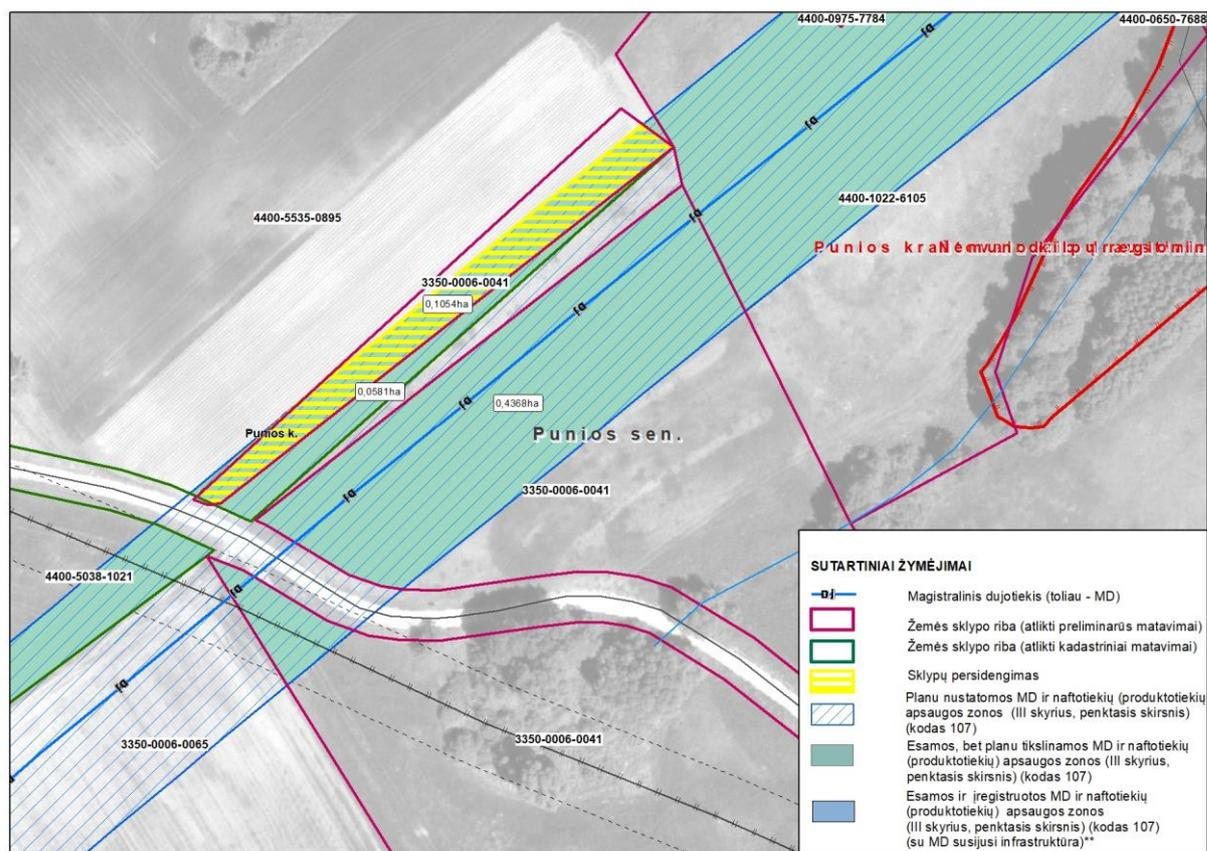


5 pav. Žemės sklypų unikalus Nr. 3350-0006-0008, unikalus Nr. 4400-4139-9651 ribų išsidėstymas Planu nustatomų MD ir susijusios infrastruktūros apsaugos zonų atžvilgiu

Pagal pateiktus VĮ Registrų centras duomenis, žemės sklypas, kurio unikalus Nr. 3350-0006-0008 yra suformuotas remiantis preliminariais matavimais 1963 metų koordinatų sistemoje ir Nekilnojamojo turto registre įregistruotas 1995-04-20. Sklypo adresas – Alytaus r. sav., Punios sen., Punios k. Žemės sklypas, kurio unikalus Nr. 4400-4139-9651 yra suformuotas remiantis kadastriniais matavimais 1994 metų koordinatų sistemoje ir Nekilnojamojo turto registre įregistruotas 2018-06-19. Sklypo adresas – Alytaus r. sav., Punios sen., Karvelininkų k. Vadovaujantis Lietuvos Respublikos nekilnojamojo turto registro įstatymo 4 straipsniu bei kitais aukščiau pateiktais įstatymais, Planu nustatomos MD ir naftotiekių (produktotiekių) apsaugos zonos minėtiems sklypams nustatytos individualiai, neatsižvelgiant į persidengiančias žemės sklypų ribas. Šio Plano sprendiniais nustatytos

MD ir naftotiekių (produktotiekių) apsaugos zonos taikomos žemės sklypui - unikalus Nr. 3350-0006-0008 – 1,4378 ha (Planu tikslinant MD ir naftotiekių (produktotiekių) apsaugos zoną), unikalus Nr. 4400-4139-9651 apskaičiuotas MD ir naftotiekių (produktotiekių) apsaugos zonos plotas sutampa su nustatytu ir įregistruotu 0,4872 ha plotu vadovaujantis Lietuvos Respublikos žemės ūkio ministro įsakymu, 3D-711, 2019-12-19; Lietuvos Respublikos specialiųjų žemės naudojimo sąlygų įstatymas, XIII-2166, 2019-06-06.

Šeštasis atvejis: Nustatytas persidengimas tarp gretimų sklypų (unikalus Nr. 3350-0006-0041, unikalus Nr. 4400-5535-0895, Alytaus r. sav., Punios sen., Punia (žiūrėti 6 pav.).



6 pav. Žemės sklypų unikalus Nr. 3350-0006-0041, unikalus Nr. 4400-5535-0895 ribų išsidėstymas Planu nustatomų MD ir susijusios infrastruktūros apsaugos zonų atžvilgiu

Pagal pateiktus VĮ Registrų centras duomenis, žemės sklypas, kurio unikalus Nr. 3350-0006-0041 yra suformuotas remiantis preliminariais matavimais 1963 metų koordinacių sistemoje ir Nekilnojamojo turto registre įregistruotas 1995-05-11. Sklypo adresas – Alytaus r. sav., Punios sen., Punios k. Žemės sklypas, kurio unikalus Nr. 4400-5535-0895 yra suformuotas remiantis kadastriniais matavimais 1994 metų koordinacių sistemoje ir Nekilnojamojo turto registre įregistruotas 2021-08-12. Sklypo adresas – Alytaus r. sav., Punios sen., Punia, Karvelninkų g. 1. Vadovaujantis Lietuvos

Respublikos nekilnojamojo turto registro įstatymo 4 straipsniu bei kitais aukščiau pateiktais įstatymais, Planu nustatomos MD ir naftotiekių (produktotiekių) apsaugos zonos minėtiems sklypams nustatytos individualiai, neatsižvelgiant į persidengiančias žemės sklypų ribas. Šio Plano sprendiniais nustatytos MD ir naftotiekių (produktotiekių) apsaugos zonos taikomos žemės sklypams - unikalus Nr. 3350-0006-0041 – 0,5422 ha (Planu tikslinant MD ir naftotiekių (produktotiekių) apsaugos zoną), unikalus Nr. 4400-5535-0895 – 0,1636 ha (Planu tikslinant MD ir naftotiekių (produktotiekių) apsaugos zoną).

Analizuojant Alytaus rajono savivaldybės teritorijoje esančių MD ir susijusios infrastruktūros objektų apsaugos zonas ir į jas patenkančių NTR įregistruotų sklypų ribas, nustatyta – sklypams (unikalūs Nr.: 4400-4952-3595; 4400-4940-7374; 4400-0061-2040; 4400-0965-7794; 3375-0003-0011; 4400-0787-9930; 4400-4493-0787; 4400-0990-1893; 4400-4353-2461; 3350-0005-0034; 4400-2659-0310; 4400-2687-9543; 3375-0003-0123; 3348-0002-0050; 4400-0895-3342; 3350-0006-0057; 3365-0003-0213; 4400-0059-4998; 4400-4052-8743; 3375-0003-0085; 4400-2013-3540; 4400-2015-3833; 4400-4233-6754; 4400-2719-2705; 4400-4338-6963; 4400-2330-7862; 3348-0001-0131) Planu taikomos apsaugos zonos plotas yra 1 kv. m. mažesnis nei NTR įregistruotas MD apsaugos zonos plotas. Vadovaujantis AB „AMBER GRID“ technikos direktoriaus potvarkiu „Dėl Lietuvos Respublikos specialiųjų žemės naudojimo sąlygų įstatymo nuostatų įgyvendinimo“ (2021 m. rugpjūčio 12 d. Nr. 5-214-11, Vilnius), nutarta, kad įvertinus MD ir (ar) Susijusios infrastruktūros faktinę padėtį, žemės sklypams Nekilnojamojo turto registre NTR įregistruotas MD apsaugos zonos plotas turi būti – **patikslinamas** tais atvejais, kai nustatoma, kad faktinis MD apsaugos zonos plotas yra didesnis nei NTR įregistruotas MD apsaugos zonos plotas; **netikslinamas** tais atvejais, kai nustatoma, kad faktinis MD apsaugos zonos plotas yra nereikšmingai mažesnis nei NTR įregistruotas MD apsaugos zonos plotas (MD apsaugos zonos plotų skirtumas pagal faktinę padėtį ir NTR duomenis yra iki 1 kv. m.) – netikslinamas. Atsižvelgiant į AB „AMBER GRID“ technikos direktoriaus patvirtintą potvarkį, sklypams (unikalūs Nr.: 4400-4952-3595; 4400-4940-7374; 4400-0061-2040; 4400-0965-7794; 3375-0003-0011; 4400-0787-9930; 4400-4493-0787; 4400-0990-1893; 4400-4353-2461; 3350-0005-0034; 4400-2659-0310; 4400-2687-9543; 3375-0003-0123; 3348-0002-0050; 4400-0895-3342; 3350-0006-0057; 3365-0003-0213; 4400-0059-4998; 4400-4052-8743; 3375-0003-0085; 4400-2013-3540; 4400-2015-3833; 4400-4233-6754; 4400-2719-2705; 4400-4338-6963; 4400-2330-7862; 3348-0001-0131) nebus tikslinamas MD apsaugos zonos plotas t.y. galios esamas NTR įregistruotas plotas. Taip pat nustatyta sklypams (unikalūs Nr.: 4400-3330-5258; 4400-0787-9994; 3323-0002-0191; 4400-3923-6068; 4400-0066-2400; 4400-0707-0668; 3348-0001-0022; 4400-3040-8383; 4400-2603-4775; 3303-0001-0025; 3310-0003-0041; 4400-0715-4427; 3350-0002-0150;

4400-2273-0721; 4400-0606-6617; 4400-2136-4245; 4400-2168-8257; 3350-0004-0093; 3350-0002-0156; 4400-0907-4068; 4400-4684-7303; 4400-1753-8600; 4400-0218-1873; 3348-0002-0127; 4400-2037-9811; 4400-3877-3758; 3350-0006-0030; 4400-1069-1208; 3350-0004-0071; 4400-4353-2494; 4400-2996-9726; 4400-4136-4098; 4400-0310-8745; 3350-0006-0031; 4400-1164-8867; 4400-1069-1108; 4400-2575-7944) Planu taikomos apsaugos zonos plotas yra 1 kv. m. didesnis nei NTR įregistruotas MD apsaugos zonos plotas. Atsižvelgiant į AB „AMBER GRID“ technikos direktoriaus patvirtintą potvarkį sklypams (unikalus Nr.: 4400-3330-5258; 4400-0787-9994; 3323-0002-0191; 4400-3923-6068; 4400-0066-2400; 4400-0707-0668; 3348-0001-0022; 4400-3040-8383; 4400-2603-4775; 3303-0001-0025; 3310-0003-0041; 4400-0715-4427; 3350-0002-0150; 4400-2273-0721; 4400-0606-6617; 4400-2136-4245; 4400-2168-8257; 3350-0004-0093; 3350-0002-0156; 4400-0907-4068; 4400-4684-7303; 4400-1753-8600; 4400-0218-1873; 3348-0002-0127; 4400-2037-9811; 4400-3877-3758; 3350-0006-0030; 4400-1069-1208; 3350-0004-0071; 4400-4353-2494; 4400-2996-9726; 4400-4136-4098; 4400-0310-8745; 3350-0006-0031; 4400-1164-8867; 4400-1069-1108; 4400-2575-7944) bus tikslinamas MD apsaugos zonos plotas.

Bendras žemės sklypų, kurie patenka į MD ir susijusios infrastruktūros apsaugos zonas nagrinėjamoje teritorijoje, skaičius – 645, valstybės žemės plotų skaičius – 144 iš jų:

- bendras žemės sklypų, kuriems **Planu nustatomos** MD ir naftotiekių (produktotiekių) apsaugos zonos (III skyrius, penktasis skirsnis) (kodas 107*), skaičius – 21, MD nustatomos apsaugos zonos bendras plotas – 7,7256 ha;

- bendras žemės sklypų, kuriems **įregistruotos, bet Planu tikslinamos** MD ir naftotiekių (produktotiekių) apsaugos zonos (III skyrius, penktasis skirsnis) (kodas 107*), skaičius – 525, MD tikslinamos apsaugos zonos bendras plotas – 290,6157 ha (apsaugos zonos bendras plotas įvertinus NTR duomenų bazėje įregistruotus žemės sklypų plotus).

- bendras žemės sklypų, kuriems **nustatytos ir įregistruotos**** MD ir naftotiekių (produktotiekių) apsaugos zonos (III skyrius, penktasis skirsnis) (kodas 107*), skaičius – 95, MD nustatytos apsaugos zonos bendras plotas – 29,3949 ha;

***Pastaba – žemės sklypai, kuriems MD apsaugos zonos nustatytos ir įregistruotos Plano sprendiniuose nurodomi (žymimi) tik informaciniais tikslais.*

- bendras žemės sklypų, kuriems **Planu nustatomos** elektros tinklų apsaugos zonos (III skyrius, ketvirtasis skirsnis) (kodas 106*) skaičius – 92, nustatomos apsaugos zonos bendras plotas – 0,5891 ha;

- bendras žemės sklypų, kuriems **Planu nustatomos** elektroninių ryšių tinklų elektroninių ryšių infrastruktūros apsaugos zonos (III skyrius, vienuoliktasis skirsnis) (kodas 101) skaičius – 3, nustatomos apsaugos zonos bendras plotas – 0,0448 ha;
- bendras valstybės žemės plotų, kuriems **žemės sklypai nesuformuoti ir kurie patenka į Planu nustatomas** MD ir naftotiekių (produktotiekių) apsaugos zonos (III skyrius, penktasis skirsnis) (kodas 107*), skaičius – 141, MD nustatomos apsaugos zonos bendras plotas – 18,8205 ha;
- bendras valstybės žemės plotų, kuriems **žemės sklypai nesuformuoti ir kuriems Planu nustatomos** elektros tinklų apsaugos zonos (III skyrius, ketvirtasis skirsnis) (kodas 106*) skaičius – 22, nustatomos apsaugos zonos bendras plotas – 0,1738 ha.
- bendras valstybės žemės plotų, kuriems **žemės sklypai nesuformuoti ir kuriems Planu nustatomos** elektroninių ryšių tinklų elektroninių ryšių infrastruktūros apsaugos zonos (III skyrius, vienuoliktasis skirsnis) (kodas 101) skaičius – 1, nustatomos apsaugos zonos bendras plotas – 0,0051 ha.

Konkretizuoti duomenys apie kiekvieną žemės sklypą ir žemės plotą, kuriame žemės sklypai nesuformuoti, ir kuriems reikia nustatyti, patikslinti MD ir/ar susijusios infrastruktūros apsaugos zonos, pateikiami Aiškinamojo rašto 1 priede.

2. PLANO VIEŠINIMO IR TVIRTINIMO PROCEDŪROS

Vadovaujantis Tvarkos aprašo III skirsnio nuostatomis, Plano iniciatorius, Plano rengėjui parengus Planą, kreipiasi į LR energetikos ministeriją (toliau – **EM**) pateikdamas prašymą organizuoti parengto Plano patvirtinimą (toliau – **Prašymas**). EM struktūriniam padaliniiui, pagal kompetenciją atsakingam už atitinkamai kuruojamą sritį (toliau – **EM struktūrinis padalinys**), priėmus sprendimą teikti planą tvirtinimui, Planas teikiamas tvirtinti energetikos ministrui.

EM struktūrinis padalinys ne vėliau kaip kitą darbo dieną po pranešimo išsiuntimo informuojant Plano iniciatorių apie parengtą ir pateiktą tvirtinti Planą, paskelbia informaciją Energetikos ministerijos interneto svetainėje. Plano iniciatorius informaciją apie parengtą ir pateiktą tvirtinti Planą pateikia Alytaus rajono savivaldybei, ir apie tai informuoja EM struktūrinį padalinį.

Planas teikiamas tvirtinti energetikos ministrui, ir patvirtinamas per 20 darbo dienų nuo Plano iniciatoriaus pranešimo, pateikto EM struktūriniam padaliniiui, gavimo dienos, tačiau sprendimas tvirtinti Planą negali būti priimtas anksčiau, nei sueina 20 darbo dienų nuo Tvarkos aprašo 19.1 papunktyje nurodytos informacijos paskelbimo nurodytame papunktyje nustatyta tvarka, ir anksčiau, nei sueina 10 darbo dienų nuo Tvarkos aprašo 19.2 papunktyje nurodytos informacijos paskelbimo nurodytame papunktyje nustatyta tvarka. Likus ne mažiau kaip 10 darbo dienų iki planuojamo sprendimo dėl Plano patvirtinimo priėmimo dienos, EM struktūrinis padalinys paskelbia Tvarkos aprašo 19.2 papunktyje nurodytą informaciją apie šio sprendimo projektą EM interneto svetainėje, o Plano iniciatorius informaciją paskelbia kitais Tvarkos aprašo 19.2 papunktyje nurodytais būdais.

Likus ne mažiau kaip 20 darbo dienų iki EM įsakymo dėl Plano patvirtinimo pasirašymo dienos, Plano iniciatorius informaciją apie parengtą ir tvirtinti pateiktą Planą, nurodant Plane nustatomas MD ir susijusios infrastruktūros apsaugos zonas (nustatomų teritorijų pavadinimą ir dydį (plotį) bei jose taikytinas specialiąsias žemės naudojimo sąlygas arba pateikiant nuorodą, kur su jomis galima susipažinti), paskelbiama Alytaus rajono savivaldybės interneto svetainėje, o EM struktūrinis padalinys organizuoja šios informacijos paskelbimą EM interneto svetainėje.

Likus ne mažiau kaip 10 darbo dienų iki EM įsakymo dėl Plano patvirtinimo pasirašymo dienos, EM sprendimas teikti tvirtinti planą ar nuoroda, kur galima susipažinti su šiuo sprendimu bei Planu, numatoma paskelbti nacionaliniame laikraštyje („Lietuvos Rytas“) ir Alytaus rajono savivaldybės vietiniame laikraštyje („Alytaus naujienos“), Alytaus rajono savivaldybės ir EM interneto svetainėse.

Vadovaujantis SŽNS įstatymo 8 straipsnio nuostatomis, Plano iniciatorius per 10 darbo dienų nuo Plano patvirtinimo dienos, NTK ir NTR tvarkytojui pateikia pranešimą apie naujai nustatytas,

pasikeitusias specialiąsias žemės naudojimo sąlygas, nurodo teritorijas, kuriose šios sąlygos turi būti taikomos kartu su Nekilnojamojo turto kadastro nuostatuose nurodytais Plane nustatytais MD ir susijusios infrastruktūros teritorijų erdviniais duomenimis ir į jas patenkančių arba nebepatenkančių (kai pasikeitė ar buvo panaikinta anksčiau nustatyta ta pati MD ir susijusios infrastruktūros apsaugos zona) NTR įregistruotų žemės sklypų unikaliais numeriais ir kitais Nekilnojamojo turto kadastro nuostatuose nurodytais dokumentais. Šio pranešimo pagrindu NTK ir NTR tvarkytojas žemės sklypų registru išrašuose padarys atitinkamas žymas apie naujai nustatytas, pasikeitusias specialiąsias žemės naudojimo sąlygas.

Plano iniciatorius per 15 darbo dienų nuo Plano patvirtinimo dienos registruotu laišku, įteikiamu pasirašytinai, praneša žemės sklypo, kuriame numatoma taikyti specialiąsias žemės naudojimo sąlygas Plane nustatytoje apsaugos zonoje, savininkui, valstybinės ar savivaldybės žemės patikėtiniui, taip pat fiziniam ar juridiniam asmeniui arba kitai organizacijai ar jų padaliniams, naudojantiems nurodytą žemę pagal NTR įregistruotą sutartį, ir (ar) šioje Plane nustatytoje MD ir susijusios infrastruktūros apsaugos zonos esančių NTR įregistruotų nekilnojamųjų daiktų savininkams ar patikėtiniams jų deklaruotos gyvenamosios vietos ar buveinės adresu, nurodydamas konkrečias specialiąsias žemės naudojimo sąlygas (Plane nustatytas (patikslintas) MD ir susijusios infrastruktūros apsaugos zonas) (nustatytų teritorijų pavadinimą ir dydį (plotį) ir jose taikytinas specialiąsias žemės naudojimo sąlygas (arba pateikia nuorodą, kur su jomis galima susipažinti) ir sprendimą, kuriuo buvo patvirtintas atitinkamas Planas. Tuo pačiu raštu informuojama apie teisę kreiptis į konkretų subjektą, šiuo atveju į suinteresuotą ūkinės veiklos, dėl kurios nustatomos MD apsaugos zonos, vykdymu subjektą – AB „Amber Grid“ – (nurodant jo pavadinimą, juridinio asmens arba kitos organizacijos ar jų padalinių kodą, buveinę, kontaktinius duomenis (adresas, telefono numeris, elektroninio pašto adresas) arba fizinio asmens vardą, pavardę, deklaruotą gyvenamąją vietą, kontaktinius duomenis (adresas, telefono numeris, elektroninio pašto adresas) dėl SŽNS įstatymo 13 straipsnio 1 dalyje nurodytos kompensacijos sumokėjimo, išskyrus SŽNS įstatymo 13 straipsnio 5 dalyje, 141 straipsnio 3 ar 5 dalyje nurodytus atvejus, kai kompensacijos nemokamos.

1 PRIEDAS

1 lentelė. Alytaus rajono savivaldybės teritorijoje esančių magistralinių dujotiekių ir susijusios infrastruktūros apsaugos zonų plano suvestiniai duomenys

Eil. Nr.	Žemės sklypo kadastrinis numeris	Žemės sklypo unikalus numeris	Žemės sklypo adresas	Žemės sklypo suformavimo metai	Žemės sklypo paskirtis	Žemės sklypo naudojimo būdas	Žemės sklypo matavimų tipas	Esamos apsaugos zonos pavadinimas	Esamos apsaugos zonos plotas, ha	Planu nustatomos apsaugos zonos pavadinimas	Planu nustatomos apsaugos zonos plotas, ha	Planu nustatomos apsaugos zonos plotas, persidengiantis su kitų operatorių nustatytų apsaugos zonų plotu, ha	Įregistruotų ir Planu nustatomų apsaugos zonų bendras plotas, ha
1.	3378/7001:0001	4400-4940-7374	Alytaus r. sav., Alytaus r. sav. teritorija, Alytaus r. sav. teritorija	2019-08-27	Kita (žemės)	Susisiekimo ir inžinerinių tinklų koridorių teritorijos	Kadastriniai matavimai (LKS-94)	Magistralinių dujotiekių ir naftotiekių (produktotiekių) apsaugos zonos (III skyrius, penktasis skirsnis)	0,0903	Magistralinių dujotiekių ir naftotiekių (produktotiekių) apsaugos zonos (III skyrius, penktasis skirsnis)	0,0902	-	0,0903
2.	3310/7001:0001	4400-1942-2756	Alytaus r. sav., Alytaus r. sav. teritorija, Alytaus r. sav. teritorija	2009-06-29	Kita (žemės)	Susisiekimo ir inžinerinių tinklų koridorių teritorijos	Kadastriniai matavimai (LKS-94)	Magistralinių dujotiekių ir naftotiekių (produktotiekių) apsaugos zonos (III skyrius, penktasis skirsnis)	0,1805	Magistralinių dujotiekių ir naftotiekių (produktotiekių) apsaugos zonos (III skyrius, penktasis skirsnis)	0,1803	-	0,1803
								Elektros tinklų apsaugos zonos (III skyrius ketvirtasis skirsnis)	3,2942	Elektros tinklų apsaugos zonos (III skyrius ketvirtasis skirsnis)	0,0072	-	3,3014
3.	3303/7001:0005	4400-4309-1632	Alytaus r. sav., Alytaus r. sav. teritorija, Alytaus r. sav. teritorija	2016-12-28	Kita (žemės)	Susisiekimo ir inžinerinių tinklų koridorių teritorijos	Kadastriniai matavimai (LKS-94)	Magistralinių dujotiekių ir naftotiekių (produktotiekių) apsaugos zonos (III skyrius, penktasis skirsnis)	0,1623	Magistralinių dujotiekių ir naftotiekių (produktotiekių) apsaugos zonos (III skyrius, penktasis skirsnis)	0,1611	-	0,1611
4.	3350/7001:0002	4400-2243-2684	Alytaus r. sav., Alytaus r. sav. teritorija, Alytaus r. sav. teritorija	2011-11-11	Kita (žemės)	Susisiekimo ir inžinerinių tinklų koridorių teritorijos	Kadastriniai matavimai (LKS-94)	Magistralinių dujotiekių ir naftotiekių (produktotiekių) apsaugos zonos (III skyrius, penktasis skirsnis)	0,1268	Magistralinių dujotiekių ir naftotiekių (produktotiekių) apsaugos zonos (III skyrius, penktasis skirsnis)	0,2622	-	0,2622
								Elektros tinklų apsaugos zonos (III skyrius ketvirtasis skirsnis)	1,6977	Elektros tinklų apsaugos zonos (III skyrius ketvirtasis skirsnis)	0,0050	-	1,7027
5.	3323/7001:0002	4400-4450-3697	Alytaus r. sav., Alytaus r. sav. teritorija, Alytaus r. sav. teritorija	2016-12-21	Kita (žemės)	Susisiekimo ir inžinerinių tinklų koridorių teritorijos	Kadastriniai matavimai (LKS-94)	Magistralinių dujotiekių ir naftotiekių (produktotiekių) apsaugos zonos (III skyrius, penktasis skirsnis)	0,0911	Magistralinių dujotiekių ir naftotiekių (produktotiekių) apsaugos zonos (III skyrius, penktasis skirsnis)	0,0911	-	0,0911
								Elektros tinklų apsaugos zonos (III skyrius ketvirtasis skirsnis)	0,0859	Elektros tinklų apsaugos zonos (III skyrius ketvirtasis skirsnis)	0,0037	-	0,0896
6.	3350/7001:0007	4400-5330-0826	Alytaus r. sav., Alytaus r. sav. teritorija, Alytaus r. sav. teritorija	2020-01-28	Kita (žemės)	Susisiekimo ir inžinerinių tinklų koridorių teritorijos	Kadastriniai matavimai (LKS-94)	Magistralinių dujotiekių ir naftotiekių (produktotiekių) apsaugos zonos (III skyrius, penktasis skirsnis)	0,1472	Magistralinių dujotiekių ir naftotiekių (produktotiekių) apsaugos zonos (III skyrius, penktasis skirsnis)	0,1476	-	0,1476
								Elektros tinklų apsaugos zonos (III skyrius ketvirtasis skirsnis)	0,1643	Elektros tinklų apsaugos zonos (III skyrius ketvirtasis skirsnis)	0,0003	-	0,1646
7.	3375/7001:0005	4400-4952-3595	Alytaus r. sav., Alytaus r. sav. teritorija, Alytaus r. sav. teritorija	2019-08-28	Kita (žemės)	Susisiekimo ir inžinerinių tinklų koridorių teritorijos	Kadastriniai matavimai (LKS-94)	Magistralinių dujotiekių ir naftotiekių (produktotiekių) apsaugos zonos (III skyrius, penktasis skirsnis)	0,0913	Magistralinių dujotiekių ir naftotiekių (produktotiekių) apsaugos zonos (III skyrius, penktasis skirsnis)	0,0912	-	0,0913
8.	3323/7001:0005	4400-4886-2075	Alytaus r. sav., Alytaus r. sav. teritorija, Alytaus r. sav. teritorija	2019-04-29	Kita (žemės)	Susisiekimo ir inžinerinių tinklų koridorių teritorijos	Kadastriniai matavimai (LKS-94)	Magistralinių dujotiekių ir naftotiekių (produktotiekių) apsaugos zonos (III skyrius, penktasis skirsnis)	0,0949	Magistralinių dujotiekių ir naftotiekių (produktotiekių) apsaugos zonos (III skyrius, penktasis skirsnis)	0,0947	-	0,0947
								Elektros tinklų apsaugos zonos (III skyrius ketvirtasis skirsnis)	0,6644	Elektros tinklų apsaugos zonos (III skyrius ketvirtasis skirsnis)	0,0038	-	0,6682
9.	3365/7001:0001	4400-4454-8547	Alytaus r. sav., Alytaus r. sav. teritorija, Alytaus r. sav. teritorija	2016-12-29	Kita (žemės)	Susisiekimo ir inžinerinių tinklų koridorių teritorijos	Kadastriniai matavimai (LKS-94)	Magistralinių dujotiekių ir naftotiekių (produktotiekių) apsaugos zonos (III skyrius, penktasis skirsnis)	0,1027	Magistralinių dujotiekių ir naftotiekių (produktotiekių) apsaugos zonos (III skyrius, penktasis skirsnis)	0,1021	-	0,1021
								Elektros tinklų apsaugos zonos (III skyrius ketvirtasis skirsnis)	0,5780	Elektros tinklų apsaugos zonos (III skyrius ketvirtasis skirsnis)	0,0041	-	0,5821

Eil. Nr.	Žemės sklypo kadastrinis numeris	Žemės sklypo unikalus numeris	Žemės sklypo adresas	Žemės sklypo suformavimo metai	Žemės sklypo paskirtis	Žemės sklypo naudojimo būdas	Žemės sklypo matavimų tipas	Esamos apsaugos zonos pavadinimas	Esamos apsaugos zonos plotas, ha	Planu nustatomos apsaugos zonos pavadinimas	Planu nustatomos apsaugos zonos plotas, ha	Planu nustatomos apsaugos zonos plotas, persidengiantis su kitų operatorių nustatytų apsaugos zonų plotu, ha	Iregistruotų ir Planu nustatomų apsaugos zonų bendras plotas, ha
10.	3348/7001:0001	4400-2429-3490	Alytaus r. sav., Alytaus r. sav. teritorija, Alytaus r. sav. teritorija	2012-08-31	Kita (žemės)	Susisiekimo ir inžinerinių tinklų koridorių teritorijos	Kadastriniai matavimai (LKS-94)	Magistralinių dujotiekių ir naftotiekių (produktotiekių) apsaugos zonos (III skyrius, penktasis skirsnis)	0,0942	Magistralinių dujotiekių ir naftotiekių (produktotiekių) apsaugos zonos (III skyrius, penktasis skirsnis)	0,0942	-	0,0942
								Elektros tinklų apsaugos zonos (III skyrius ketvirtasis skirsnis)	0,9684	Elektros tinklų apsaugos zonos (III skyrius ketvirtasis skirsnis)	0,0038	0,0004	0,9718
11.	3375/7001:0001	4400-2575-7944	Alytaus r. sav., Alytaus r. sav. teritorija, Alytaus r. sav. teritorija	2013-01-30	Kita (žemės)	Susisiekimo ir inžinerinių tinklų koridorių teritorijos	Kadastriniai matavimai (LKS-94)	Magistralinių dujotiekių ir naftotiekių (produktotiekių) apsaugos zonos (III skyrius, penktasis skirsnis)	0,0951	Magistralinių dujotiekių ir naftotiekių (produktotiekių) apsaugos zonos (III skyrius, penktasis skirsnis)	0,0952	-	0,0952
12.	3310/0001:0371	4400-4470-1282	Alytaus r. sav., Alytaus sen., Butrimiškiiai	2017-01-09	Miškų ūkio	Ūkinių miškų sklypai	Kadastriniai matavimai (LKS-94)	Magistralinių dujotiekių ir naftotiekių (produktotiekių) apsaugos zonos (III skyrius, penktasis skirsnis)	5,3974	Magistralinių dujotiekių ir naftotiekių (produktotiekių) apsaugos zonos (III skyrius, penktasis skirsnis)	5,3977	-	5,3977
								Elektros tinklų apsaugos zonos (III skyrius ketvirtasis skirsnis)	0,8574	Elektros tinklų apsaugos zonos (III skyrius ketvirtasis skirsnis)	0,0003	-	0,8577
13.	3348/0001:0147	3348-0001-0147	Alytaus r. sav., Alytaus sen., Dubėnai	1999-05-10	Žemės ūkio	Kiti žemės ūkio paskirties žemės sklypai	Kadastriniai matavimai (LKS-94)	Magistralinių dujotiekių ir naftotiekių (produktotiekių) apsaugos zonos (III skyrius, penktasis skirsnis)	0,4595	Magistralinių dujotiekių ir naftotiekių (produktotiekių) apsaugos zonos (III skyrius, penktasis skirsnis)	0,4600	-	0,4600
14.	3348/0001:0664	4400-3411-7309	Alytaus r. sav., Alytaus sen., Dubėnai	2015-02-19	Žemės ūkio	Kiti žemės ūkio paskirties žemės sklypai	Kadastriniai matavimai (LKS-94)	Magistralinių dujotiekių ir naftotiekių (produktotiekių) apsaugos zonos (III skyrius, penktasis skirsnis)	0,0042	Magistralinių dujotiekių ir naftotiekių (produktotiekių) apsaugos zonos (III skyrius, penktasis skirsnis)	0,0042	-	0,0042
15.	3348/0001:0169	3348-0001-0169	Alytaus r. sav., Alytaus sen., Dubėnai	1999-10-08	Žemės ūkio	Kiti žemės ūkio paskirties žemės sklypai	Kadastriniai matavimai (LKS-94)	Magistralinių dujotiekių ir naftotiekių (produktotiekių) apsaugos zonos (III skyrius, penktasis skirsnis)	0,0983	Magistralinių dujotiekių ir naftotiekių (produktotiekių) apsaugos zonos (III skyrius, penktasis skirsnis)	0,0983	-	0,0983
16.	3310/0003:0087	4400-2622-5678	Alytaus r. sav., Alytaus sen., Dubėnai	2013-03-20	Žemės ūkio	Kiti žemės ūkio paskirties žemės sklypai	Kadastriniai matavimai (LKS-94)	Magistralinių dujotiekių ir naftotiekių (produktotiekių) apsaugos zonos (III skyrius, penktasis skirsnis)	0,2037	Magistralinių dujotiekių ir naftotiekių (produktotiekių) apsaugos zonos (III skyrius, penktasis skirsnis)	0,2037	-	0,2037
								-	-	Elektros tinklų apsaugos zonos (III skyrius ketvirtasis skirsnis)	0,0003	-	0,0003
17.	3310/0003:0042	3310-0003-0042	Alytaus r. sav., Alytaus sen., Dubėnai	1998-04-22	Žemės ūkio	-	Preliminarūs matavimai	Magistralinių dujotiekių ir naftotiekių (produktotiekių) apsaugos zonos (III skyrius, penktasis skirsnis)	0,6000	Magistralinių dujotiekių ir naftotiekių (produktotiekių) apsaugos zonos (III skyrius, penktasis skirsnis)	0,6050	-	0,6050
18.	3348/0001:0668	4400-3566-3571	Alytaus r. sav., Alytaus sen., Dubėnai	2015-03-03	Žemės ūkio	Kiti žemės ūkio paskirties žemės sklypai	Kadastriniai matavimai (LKS-94)	Magistralinių dujotiekių ir naftotiekių (produktotiekių) apsaugos zonos (III skyrius, penktasis skirsnis)	0,0028	Magistralinių dujotiekių ir naftotiekių (produktotiekių) apsaugos zonos (III skyrius, penktasis skirsnis)	0,0028	-	0,0028
19.	3348/0001:0451	4400-0707-0668	Alytaus r. sav., Alytaus sen., Dubėnai	2005-10-20	Žemės ūkio	Kiti žemės ūkio paskirties žemės sklypai	Kadastriniai matavimai (LKS-94)	Magistralinių dujotiekių ir naftotiekių (produktotiekių) apsaugos zonos (III skyrius, penktasis skirsnis)	0,0455	Magistralinių dujotiekių ir naftotiekių (produktotiekių) apsaugos zonos (III skyrius, penktasis skirsnis)	0,0456	-	0,0456
20.	3348/0001:0134	3348-0001-0134	Alytaus r. sav., Alytaus sen., Dubėnai	1999-02-08	Žemės ūkio	Kiti žemės ūkio paskirties žemės sklypai	Kadastriniai matavimai (LKS-94)	Magistralinių dujotiekių ir naftotiekių (produktotiekių) apsaugos zonos (III skyrius, penktasis skirsnis)	0,5200	Magistralinių dujotiekių ir naftotiekių (produktotiekių) apsaugos zonos (III skyrius, penktasis skirsnis)	0,4647	-	0,4647
21.	3348/0001:0381	4400-0314-6625	Alytaus r. sav., Alytaus sen., Dubėnai	2004-06-01	Žemės ūkio	-	Kadastriniai matavimai (LKS-94)	Magistralinių dujotiekių ir naftotiekių (produktotiekių) apsaugos zonos (III skyrius, penktasis skirsnis)	0,0670	Magistralinių dujotiekių ir naftotiekių (produktotiekių) apsaugos zonos (III skyrius, penktasis skirsnis)	0,0670	-	0,0670

Eil. Nr.	Žemės sklypo kadastrinis numeris	Žemės sklypo unikalus numeris	Žemės sklypo adresas	Žemės sklypo suformavimo metai	Žemės sklypo paskirtis	Žemės sklypo naudojimo būdas	Žemės sklypo matavimų tipas	Esamos apsaugos zonos pavadinimas	Esamos apsaugos zonos plotas, ha	Planu nustatomos apsaugos zonos pavadinimas	Planu nustatomos apsaugos zonos plotas, ha	Planu nustatomos apsaugos zonos plotas, persidengiantis su kitų operatorių nustatytų apsaugos zonų plotu, ha	Iregistruotų ir Planu nustatomų apsaugos zonų bendras plotas, ha
22.	3348/0001:0022	3348-0001-0022	Alytaus r. sav., Alytaus sen., Dubėnai	1995-06-13	Žemės ūkio	Kiti žemės ūkio paskirties žemės sklypai	Kadastriniai matavimai (LKS-94)	Magistralinių dujotiekių ir naftotiekių (produktotiekių) apsaugos zonos (III skyrius, penktasis skirsnis)	0,0765	Magistralinių dujotiekių ir naftotiekių (produktotiekių) apsaugos zonos (III skyrius, penktasis skirsnis)	0,0766	-	0,0766
23.	3310/0003:0533	4400-2385-2564	Alytaus r. sav., Alytaus sen., Dubėnai	2012-06-19	Žemės ūkio	Kiti žemės ūkio paskirties žemės sklypai	Kadastriniai matavimai (LKS-94)	Magistralinių dujotiekių ir naftotiekių (produktotiekių) apsaugos zonos (III skyrius, penktasis skirsnis)	0,9413	Magistralinių dujotiekių ir naftotiekių (produktotiekių) apsaugos zonos (III skyrius, penktasis skirsnis)	0,9416	-	0,9416
24.	3348/0001:0054	4400-2603-4775	Alytaus r. sav., Alytaus sen., Dubėnai	2013-02-21	Žemės ūkio	Kiti žemės ūkio paskirties žemės sklypai	Kadastriniai matavimai (LKS-94)	Magistralinių dujotiekių ir naftotiekių (produktotiekių) apsaugos zonos (III skyrius, penktasis skirsnis)	0,1019	Magistralinių dujotiekių ir naftotiekių (produktotiekių) apsaugos zonos (III skyrius, penktasis skirsnis)	0,1020	-	0,1020
25.	3310/0003:0085	3310-0003-0085	Alytaus r. sav., Alytaus sen., Dubėnai	1999-02-08	Žemės ūkio	Kiti žemės ūkio paskirties žemės sklypai	Kadastriniai matavimai (LKS-94)	Magistralinių dujotiekių ir naftotiekių (produktotiekių) apsaugos zonos (III skyrius, penktasis skirsnis)	0,2486	Magistralinių dujotiekių ir naftotiekių (produktotiekių) apsaugos zonos (III skyrius, penktasis skirsnis)	0,2476	-	0,2476
26.	3348/0001:0025	3348-0001-0025	Alytaus r. sav., Alytaus sen., Dubėnai	1995-11-08	Žemės ūkio	-	Preliminarūs matavimai	Magistralinių dujotiekių ir naftotiekių (produktotiekių) apsaugos zonos (III skyrius, penktasis skirsnis)	0,3300	Magistralinių dujotiekių ir naftotiekių (produktotiekių) apsaugos zonos (III skyrius, penktasis skirsnis)	0,3331	-	0,3331
27.	3348/0001:0098	3348-0001-0098	Alytaus r. sav., Alytaus sen., Dubėnai	1997-04-29	Žemės ūkio	-	Preliminarūs matavimai	Magistralinių dujotiekių ir naftotiekių (produktotiekių) apsaugos zonos (III skyrius, penktasis skirsnis)	0,7800	Magistralinių dujotiekių ir naftotiekių (produktotiekių) apsaugos zonos (III skyrius, penktasis skirsnis)	0,8025	-	0,8025
28.	3348/0001:0093	4400-2659-0310	Alytaus r. sav., Alytaus sen., Dubėnai	2013-05-14	Žemės ūkio	Kiti žemės ūkio paskirties žemės sklypai	Kadastriniai matavimai (LKS-94)	Magistralinių dujotiekių ir naftotiekių (produktotiekių) apsaugos zonos (III skyrius, penktasis skirsnis)	1,8287	Magistralinių dujotiekių ir naftotiekių (produktotiekių) apsaugos zonos (III skyrius, penktasis skirsnis)	1,8286	-	1,8287
29.	3310/0003:0539	4400-2687-9543	Alytaus r. sav., Alytaus sen., Dubėnai	2013-06-20	Žemės ūkio	Kiti žemės ūkio paskirties žemės sklypai	Kadastriniai matavimai (LKS-94)	Magistralinių dujotiekių ir naftotiekių (produktotiekių) apsaugos zonos (III skyrius, penktasis skirsnis)	0,4529	Magistralinių dujotiekių ir naftotiekių (produktotiekių) apsaugos zonos (III skyrius, penktasis skirsnis)	0,4528	-	0,4529
30.	3348/0001:0115	3348-0001-0115	Alytaus r. sav., Alytaus sen., Dubėnai	1998-04-02	Žemės ūkio	-	Kadastriniai matavimai (LKS-94)	Magistralinių dujotiekių ir naftotiekių (produktotiekių) apsaugos zonos (III skyrius, penktasis skirsnis)	0,3345	Magistralinių dujotiekių ir naftotiekių (produktotiekių) apsaugos zonos (III skyrius, penktasis skirsnis)	0,3340	-	0,3340
31.	3310/0003:0145	4400-2625-5301	Alytaus r. sav., Alytaus sen., Dubėnai	2013-03-25	Žemės ūkio	Kiti žemės ūkio paskirties žemės sklypai	Kadastriniai matavimai (LKS-94)	Magistralinių dujotiekių ir naftotiekių (produktotiekių) apsaugos zonos (III skyrius, penktasis skirsnis)	0,2044	Magistralinių dujotiekių ir naftotiekių (produktotiekių) apsaugos zonos (III skyrius, penktasis skirsnis)	0,2047	-	0,2047
32.	3348/0001:0383	4400-0314-6803	Alytaus r. sav., Alytaus sen., Dubėnai	2004-06-01	Žemės ūkio	Kiti žemės ūkio paskirties žemės sklypai	Kadastriniai matavimai (LKS-94)	Magistralinių dujotiekių ir naftotiekių (produktotiekių) apsaugos zonos (III skyrius, penktasis skirsnis)	0,1058	Magistralinių dujotiekių ir naftotiekių (produktotiekių) apsaugos zonos (III skyrius, penktasis skirsnis)	0,1060	-	0,1060
33.	3348/0001:0401	4400-0391-5779	Alytaus r. sav., Alytaus sen., Dubėnai	2004-09-08	Žemės ūkio	-	Preliminarūs matavimai	Magistralinių dujotiekių ir naftotiekių (produktotiekių) apsaugos zonos (III skyrius, penktasis skirsnis)	0,1000	Magistralinių dujotiekių ir naftotiekių (produktotiekių) apsaugos zonos (III skyrius, penktasis skirsnis)	0,1043	-	0,1043
34.	3348/0001:0609	4400-2013-3573	Alytaus r. sav., Alytaus sen., Dubėnai	2010-01-12	Žemės ūkio	Kiti žemės ūkio paskirties žemės sklypai	Kadastriniai matavimai (LKS-94)	-	-	Magistralinių dujotiekių ir naftotiekių (produktotiekių) apsaugos zonos (III skyrius, penktasis skirsnis)	0,0011	-	0,0011
35.	3348/0001:0636	3348-0002-0127	Alytaus r. sav., Alytaus sen., Dubėnai	1999-06-16	Miškų ūkio	Ūkinių miškų sklypai	Kadastriniai matavimai (LKS-94)	Magistralinių dujotiekių ir naftotiekių (produktotiekių) apsaugos zonos (III skyrius, penktasis skirsnis)	0,4143	Magistralinių dujotiekių ir naftotiekių (produktotiekių) apsaugos zonos (III skyrius, penktasis skirsnis)	0,4144	-	0,4144

Eil. Nr.	Žemės sklypo kadastrinis numeris	Žemės sklypo unikalus numeris	Žemės sklypo adresas	Žemės sklypo suformavimo metai	Žemės sklypo paskirtis	Žemės sklypo naudojimo būdas	Žemės sklypo matavimų tipas	Esamos apsaugos zonos pavadinimas	Esamos apsaugos zonos plotas, ha	Planu nustatomos apsaugos zonos pavadinimas	Planu nustatomos apsaugos zonos plotas, ha	Planu nustatomos apsaugos zonos plotas, persidengiantis su kitų operatorių nustatytų apsaugos zonų plotu, ha	Įregistruotų ir Planu nustatomų apsaugos zonų bendras plotas, ha
36.	3348/0001:0608	4400-2013-3540	Alytaus r. sav., Alytaus sen., Dubėnai	2010-01-12	Žemės ūkio	Kiti žemės ūkio paskirties žemės sklypai	Kadastriniai matavimai (LKS-94)	Magistralinių dujotiekių ir naftotiekių (produktotiekių) apsaugos zonos (III skyrius, penktasis skirsnis)	0,7489	Magistralinių dujotiekių ir naftotiekių (produktotiekių) apsaugos zonos (III skyrius, penktasis skirsnis)	0,7488	-	0,7489
37.	3348/0001:0669	4400-3566-4569	Alytaus r. sav., Alytaus sen., Dubėnai	2015-04-29	Žemės ūkio	Kiti žemės ūkio paskirties žemės sklypai	Kadastriniai matavimai (LKS-94)	Magistralinių dujotiekių ir naftotiekių (produktotiekių) apsaugos zonos (III skyrius, penktasis skirsnis)	1,0420	Magistralinių dujotiekių ir naftotiekių (produktotiekių) apsaugos zonos (III skyrius, penktasis skirsnis)	1,0420	-	1,0420
38.	3348/0001:0384	4400-0314-6869	Alytaus r. sav., Alytaus sen., Dubėnai	2004-06-01	Žemės ūkio	-	Kadastriniai matavimai (LKS-94)	Magistralinių dujotiekių ir naftotiekių (produktotiekių) apsaugos zonos (III skyrius, penktasis skirsnis)	0,1637	Magistralinių dujotiekių ir naftotiekių (produktotiekių) apsaugos zonos (III skyrius, penktasis skirsnis)	0,1635	-	0,1635
39.	3348/0001:0311	3348-0001-0311	Alytaus r. sav., Alytaus sen., Dubėnai	2003-02-18	Žemės ūkio	Kiti žemės ūkio paskirties žemės sklypai	Kadastriniai matavimai (LKS-94)	Magistralinių dujotiekių ir naftotiekių (produktotiekių) apsaugos zonos (III skyrius, penktasis skirsnis)	0,1500	Magistralinių dujotiekių ir naftotiekių (produktotiekių) apsaugos zonos (III skyrius, penktasis skirsnis)	0,1502	-	0,1502
40.	3310/0003:0226	4400-0240-8160	Alytaus r. sav., Alytaus sen., Dubėnai	2004-03-13	Žemės ūkio	-	Preliminarūs matavimai	Magistralinių dujotiekių ir naftotiekių (produktotiekių) apsaugos zonos (III skyrius, penktasis skirsnis)	0,5400	Magistralinių dujotiekių ir naftotiekių (produktotiekių) apsaugos zonos (III skyrius, penktasis skirsnis)	0,5392	-	0,5392
41.	3348/0001:0131	3348-0001-0131	Alytaus r. sav., Alytaus sen., Dubėnai	1999-01-11	Žemės ūkio	Kiti žemės ūkio paskirties žemės sklypai	Kadastriniai matavimai (LKS-94)	Magistralinių dujotiekių ir naftotiekių (produktotiekių) apsaugos zonos (III skyrius, penktasis skirsnis)	0,4765	Magistralinių dujotiekių ir naftotiekių (produktotiekių) apsaugos zonos (III skyrius, penktasis skirsnis)	0,4764	-	0,4765
42.	3348/0001:0413	4400-0474-8963	Alytaus r. sav., Alytaus sen., Dubėnai	2004-12-15	Žemės ūkio	Kiti žemės ūkio paskirties žemės sklypai	Kadastriniai matavimai (LKS-94)	Magistralinių dujotiekių ir naftotiekių (produktotiekių) apsaugos zonos (III skyrius, penktasis skirsnis)	0,0200	Magistralinių dujotiekių ir naftotiekių (produktotiekių) apsaugos zonos (III skyrius, penktasis skirsnis)	0,0297	-	0,0297
43.	3348/0001:0033	3348-0001-0033	Alytaus r. sav., Alytaus sen., Dubėnai, Dubėnų g. 17	1996-02-26	Žemės ūkio	-	Preliminarūs matavimai	Magistralinių dujotiekių ir naftotiekių (produktotiekių) apsaugos zonos (III skyrius, penktasis skirsnis)	0,5300	Magistralinių dujotiekių ir naftotiekių (produktotiekių) apsaugos zonos (III skyrius, penktasis skirsnis)	0,5030	-	0,5030
44.	3310/0003:0041	3310-0003-0041	Alytaus r. sav., Alytaus sen., Dubėnai, Dubėnų g. 2	1998-04-02	Žemės ūkio	-	Kadastriniai matavimai (LKS-94)	Magistralinių dujotiekių ir naftotiekių (produktotiekių) apsaugos zonos (III skyrius, penktasis skirsnis)	0,6170	Magistralinių dujotiekių ir naftotiekių (produktotiekių) apsaugos zonos (III skyrius, penktasis skirsnis)	0,6171	-	0,6171
45.	3348/0002:0144	3348-0002-0144	Alytaus r. sav., Alytaus sen., Dubenka	1999-09-20	Žemės ūkio	Kiti žemės ūkio paskirties žemės sklypai	Kadastriniai matavimai (LKS-94)	Magistralinių dujotiekių ir naftotiekių (produktotiekių) apsaugos zonos (III skyrius, penktasis skirsnis)	0,5897	Magistralinių dujotiekių ir naftotiekių (produktotiekių) apsaugos zonos (III skyrius, penktasis skirsnis)	0,5897	-	0,5897
46.	3310/0001:0078	3310-0001-0078	Alytaus r. sav., Alytaus sen., Geniai	1998-12-16	Žemės ūkio	-	Preliminarūs matavimai	Magistralinių dujotiekių ir naftotiekių (produktotiekių) apsaugos zonos (III skyrius, penktasis skirsnis)	0,1700	Magistralinių dujotiekių ir naftotiekių (produktotiekių) apsaugos zonos (III skyrius, penktasis skirsnis)	0,1673	-	0,1673
47.	3310/0001:0156	3310-0001-0156	Alytaus r. sav., Alytaus sen., Geniai	2002-04-17	Žemės ūkio	-	Preliminarūs matavimai	Magistralinių dujotiekių ir naftotiekių (produktotiekių) apsaugos zonos (III skyrius, penktasis skirsnis)	0,9300	Magistralinių dujotiekių ir naftotiekių (produktotiekių) apsaugos zonos (III skyrius, penktasis skirsnis)	0,9267	-	0,9267
48.	3310/0001:0051	3310-0001-0051	Alytaus r. sav., Alytaus sen., Geniai	1997-01-20	Žemės ūkio	-	Preliminarūs matavimai	Magistralinių dujotiekių ir naftotiekių (produktotiekių) apsaugos zonos (III skyrius, penktasis skirsnis)	1,2800	Magistralinių dujotiekių ir naftotiekių (produktotiekių) apsaugos zonos (III skyrius, penktasis skirsnis)	1,2835	-	1,2835
49.	3310/0001:0155	3310-0001-0155	Alytaus r. sav., Alytaus sen., Geniai	2002-04-17	Žemės ūkio	-	Preliminarūs matavimai	Magistralinių dujotiekių ir naftotiekių (produktotiekių) apsaugos zonos (III skyrius, penktasis skirsnis)	0,8000	Magistralinių dujotiekių ir naftotiekių (produktotiekių) apsaugos zonos (III skyrius, penktasis skirsnis)	0,7988	-	0,7988

Eil. Nr.	Žemės sklypo kadastrinis numeris	Žemės sklypo unikalus numeris	Žemės sklypo adresas	Žemės sklypo suformavimo metai	Žemės sklypo paskirtis	Žemės sklypo naudojimo būdas	Žemės sklypo matavimų tipas	Esamos apsaugos zonos pavadinimas	Esamos apsaugos zonos plotas, ha	Planu nustatomos apsaugos zonos pavadinimas	Planu nustatomos apsaugos zonos plotas, ha	Planu nustatomos apsaugos zonos plotas, persidengiantis su kitų operatorių nustatytų apsaugos zonų plotu, ha	Iregistruotų ir Planu nustatomų apsaugos zonų bendras plotas, ha
50.	3348/0002:0014	3348-0002-0014	Alytaus r. sav., Alytaus sen., Jovaišionys, Jovaišionių g. 2	1996-06-26	Žemės ūkio	-	Preliminarūs matavimai	Magistralinių dujotiekių ir naftotiekių (produktotiekių) apsaugos zonos (III skyrius, penktasis skirsnis)	2,7000	Magistralinių dujotiekių ir naftotiekių (produktotiekių) apsaugos zonos (III skyrius, penktasis skirsnis)	2,7002	-	2,7002
51.	3348/0002:0113	3348-0002-0113	Alytaus r. sav., Alytaus sen., Mikutiškiai	1999-05-10	Žemės ūkio	-	Preliminarūs matavimai	Magistralinių dujotiekių ir naftotiekių (produktotiekių) apsaugos zonos (III skyrius, penktasis skirsnis)	0,8700	Magistralinių dujotiekių ir naftotiekių (produktotiekių) apsaugos zonos (III skyrius, penktasis skirsnis)	0,8713	-	0,8713
								-	-	Elektros tinklų apsaugos zonos (III skyrius ketvirtasis skirsnis)	0,0124	-	0,0124
52.	3348/0002:0291	3348-0002-0291	Alytaus r. sav., Alytaus sen., Mikutiškiai	2002-11-19	Žemės ūkio	Kiti žemės ūkio paskirties žemės sklypai	Kadastriniai matavimai (LKS-94)	Magistralinių dujotiekių ir naftotiekių (produktotiekių) apsaugos zonos (III skyrius, penktasis skirsnis)	0,0643	Magistralinių dujotiekių ir naftotiekių (produktotiekių) apsaugos zonos (III skyrius, penktasis skirsnis)	0,0646	-	0,0646
53.	3348/0002:0372	3348-0005-0141	Alytaus r. sav., Alytaus sen., Mikutiškiai	1999-06-22	Žemės ūkio	-	Preliminarūs matavimai	Magistralinių dujotiekių ir naftotiekių (produktotiekių) apsaugos zonos (III skyrius, penktasis skirsnis)	0,1700	Magistralinių dujotiekių ir naftotiekių (produktotiekių) apsaugos zonos (III skyrius, penktasis skirsnis)	0,2260	-	0,2260
54.	3348/0002:0141	3348-0002-0141	Alytaus r. sav., Alytaus sen., Mikutiškiai	1999-09-09	Žemės ūkio	-	Preliminarūs matavimai	Magistralinių dujotiekių ir naftotiekių (produktotiekių) apsaugos zonos (III skyrius, penktasis skirsnis)	1,2000	Magistralinių dujotiekių ir naftotiekių (produktotiekių) apsaugos zonos (III skyrius, penktasis skirsnis)	1,2032	-	1,2032
55.	3348/0002:0567	4400-4217-7179	Alytaus r. sav., Alytaus sen., Mikutiškiai	2016-07-26	Miškų ūkio	Apsauginių miškų sklypai	Kadastriniai matavimai (LKS-94)	Magistralinių dujotiekių ir naftotiekių (produktotiekių) apsaugos zonos (III skyrius, penktasis skirsnis)	0,0119	Magistralinių dujotiekių ir naftotiekių (produktotiekių) apsaugos zonos (III skyrius, penktasis skirsnis)	0,0129	-	0,0129
56.	3348/0002:0080	3348-0002-0080	Alytaus r. sav., Alytaus sen., Mikutiškiai	1998-07-09	Žemės ūkio	-	Preliminarūs matavimai	Magistralinių dujotiekių ir naftotiekių (produktotiekių) apsaugos zonos (III skyrius, penktasis skirsnis)	0,6800	Magistralinių dujotiekių ir naftotiekių (produktotiekių) apsaugos zonos (III skyrius, penktasis skirsnis)	0,6796	-	0,6796
								-	-	Elektros tinklų apsaugos zonos (III skyrius ketvirtasis skirsnis)	0,0160	-	0,0160
57.	3348/0002:0235	3348-0002-0235	Alytaus r. sav., Alytaus sen., Mikutiškiai	2001-02-07	Žemės ūkio	-	Preliminarūs matavimai	Magistralinių dujotiekių ir naftotiekių (produktotiekių) apsaugos zonos (III skyrius, penktasis skirsnis)	0,1200	Magistralinių dujotiekių ir naftotiekių (produktotiekių) apsaugos zonos (III skyrius, penktasis skirsnis)	0,1244	-	0,1244
58.	3348/0002:0536	4400-1861-8394	Alytaus r. sav., Alytaus sen., Mikutiškiai	2009-06-02	Žemės ūkio	Kiti žemės ūkio paskirties žemės sklypai	Preliminarūs matavimai	Magistralinių dujotiekių ir naftotiekių (produktotiekių) apsaugos zonos (III skyrius, penktasis skirsnis)	0,5000	Magistralinių dujotiekių ir naftotiekių (produktotiekių) apsaugos zonos (III skyrius, penktasis skirsnis)	0,5036	-	0,5036
59.	3348/0002:0176	3348-0002-0176	Alytaus r. sav., Alytaus sen., Mikutiškiai	2000-04-05	Miškų ūkio	-	Preliminarūs matavimai	Magistralinių dujotiekių ir naftotiekių (produktotiekių) apsaugos zonos (III skyrius, penktasis skirsnis)	0,2800	Magistralinių dujotiekių ir naftotiekių (produktotiekių) apsaugos zonos (III skyrius, penktasis skirsnis)	0,2732	-	0,2732
60.	3348/0002:0050	3348-0002-0050	Alytaus r. sav., Alytaus sen., Mikutiškiai	1998-07-09	Žemės ūkio	-	Preliminarūs matavimai	Magistralinių dujotiekių ir naftotiekių (produktotiekių) apsaugos zonos (III skyrius, penktasis skirsnis)	2,5099	Magistralinių dujotiekių ir naftotiekių (produktotiekių) apsaugos zonos (III skyrius, penktasis skirsnis)	2,5098	-	2,5099
								-	-	Elektros tinklų apsaugos zonos (III skyrius ketvirtasis skirsnis)	0,0022	0,0004	0,0022
61.	3348/0002:0143	3348-0002-0143	Alytaus r. sav., Alytaus sen., Mikutiškiai	1999-09-11	Žemės ūkio	-	Preliminarūs matavimai	Magistralinių dujotiekių ir naftotiekių (produktotiekių) apsaugos zonos (III skyrius, penktasis skirsnis)	0,0200	Magistralinių dujotiekių ir naftotiekių (produktotiekių) apsaugos zonos (III skyrius, penktasis skirsnis)	0,0219	-	0,0219

Eil. Nr.	Žemės sklypo kadastrinis numeris	Žemės sklypo unikalus numeris	Žemės sklypo adresas	Žemės sklypo suformavimo metai	Žemės sklypo paskirtis	Žemės sklypo naudojimo būdas	Žemės sklypo matavimų tipas	Esamos apsaugos zonos pavadinimas	Esamos apsaugos zonos plotas, ha	Planu nustatomos apsaugos zonos pavadinimas	Planu nustatomos apsaugos zonos plotas, ha	Planu nustatomos apsaugos zonos plotas, persidengiantis su kitų operatorių nustatytų apsaugos zonų plotu, ha	Iregistruotų ir Planu nustatomų apsaugos zonų bendras plotas, ha
62.	3348/0002:0493	4400-1024-5499	Alytaus r. sav., Alytaus sen., Mikutiškiai	2007-01-17	Žemės ūkio	Kiti žemės ūkio paskirties žemės sklypai	Preliminarūs matavimai	Magistralinių dujotiekių ir naftotiekių (produktotiekių) apsaugos zonos (III skyrius, penktasis skirsnis)	0,2200	Magistralinių dujotiekių ir naftotiekių (produktotiekių) apsaugos zonos (III skyrius, penktasis skirsnis)	0,2151	-	0,2151
63.	3348/0002:0298	3348-0002-0298	Alytaus r. sav., Alytaus sen., Mikutiškiai	2002-11-26	Žemės ūkio	-	Preliminarūs matavimai	Magistralinių dujotiekių ir naftotiekių (produktotiekių) apsaugos zonos (III skyrius, penktasis skirsnis)	0,3000	Magistralinių dujotiekių ir naftotiekių (produktotiekių) apsaugos zonos (III skyrius, penktasis skirsnis)	0,3005	-	0,3005
64.	3348/0002:0115	3348-0002-0115	Alytaus r. sav., Alytaus sen., Mikutiškiai	1999-05-10	Žemės ūkio	-	Preliminarūs matavimai	Magistralinių dujotiekių ir naftotiekių (produktotiekių) apsaugos zonos (III skyrius, penktasis skirsnis)	0,2600	Magistralinių dujotiekių ir naftotiekių (produktotiekių) apsaugos zonos (III skyrius, penktasis skirsnis)	0,2648	-	0,2648
65.	3348/0002:0552	4400-2447-4110	Alytaus r. sav., Alytaus sen., Mikutiškiai	2012-09-27	Žemės ūkio	Kiti žemės ūkio paskirties žemės sklypai	Kadastriniai matavimai (LKS-94)	Magistralinių dujotiekių ir naftotiekių (produktotiekių) apsaugos zonos (III skyrius, penktasis skirsnis)	0,5273	Magistralinių dujotiekių ir naftotiekių (produktotiekių) apsaugos zonos (III skyrius, penktasis skirsnis)	0,5259	-	0,5259
66.	3348/0002:0337	4400-0217-7054	Alytaus r. sav., Alytaus sen., Mikutiškiai	2004-02-18	Žemės ūkio	-	Preliminarūs matavimai	Magistralinių dujotiekių ir naftotiekių (produktotiekių) apsaugos zonos (III skyrius, penktasis skirsnis)	0,3400	Magistralinių dujotiekių ir naftotiekių (produktotiekių) apsaugos zonos (III skyrius, penktasis skirsnis)	0,3350	-	0,3350
67.	3348/0002:0279	3348-0002-0279	Alytaus r. sav., Alytaus sen., Mikutiškiai	2002-10-07	Žemės ūkio	Kiti žemės ūkio paskirties žemės sklypai	Preliminarūs matavimai	Magistralinių dujotiekių ir naftotiekių (produktotiekių) apsaugos zonos (III skyrius, penktasis skirsnis)	0,3300	Magistralinių dujotiekių ir naftotiekių (produktotiekių) apsaugos zonos (III skyrius, penktasis skirsnis)	0,3316	-	0,3316
68.	3348/0002:0048	4400-2826-8888	Alytaus r. sav., Alytaus sen., Mikutiškiai	2013-12-02	Žemės ūkio	Kiti žemės ūkio paskirties žemės sklypai	Kadastriniai matavimai (LKS-94)	Magistralinių dujotiekių ir naftotiekių (produktotiekių) apsaugos zonos (III skyrius, penktasis skirsnis)	0,0086	Magistralinių dujotiekių ir naftotiekių (produktotiekių) apsaugos zonos (III skyrius, penktasis skirsnis)	0,0086	-	0,0086
69.	3348/0002:0551	4400-2447-4108	Alytaus r. sav., Alytaus sen., Mikutiškiai, Nemuno g. 11A	2012-09-27	Žemės ūkio	Kiti žemės ūkio paskirties žemės sklypai	Kadastriniai matavimai (LKS-94)	Magistralinių dujotiekių ir naftotiekių (produktotiekių) apsaugos zonos (III skyrius, penktasis skirsnis)	1,8358	Magistralinių dujotiekių ir naftotiekių (produktotiekių) apsaugos zonos (III skyrius, penktasis skirsnis)	1,8429	-	1,8429
								Elektros tinklų apsaugos zonos (III skyrius ketvirtasis skirsnis)	1,4796	Elektros tinklų apsaugos zonos (III skyrius ketvirtasis skirsnis)	0,0164	0,0010	1,4950
70.	3348/0002:0519	4400-1544-8921	Alytaus r. sav., Alytaus sen., Mikutiškiai, Nemuno g. 14	2008-04-01	Žemės ūkio	Kiti žemės ūkio paskirties žemės sklypai	Kadastriniai matavimai (LKS-94)	Magistralinių dujotiekių ir naftotiekių (produktotiekių) apsaugos zonos (III skyrius, penktasis skirsnis)	0,2645	Magistralinių dujotiekių ir naftotiekių (produktotiekių) apsaugos zonos (III skyrius, penktasis skirsnis)	0,2647	-	0,2647
71.	3348/0002:0545	4400-2037-9811	Alytaus r. sav., Alytaus sen., Mikutiškiai, Nemuno g. 16	2010-04-02	Žemės ūkio	Kiti žemės ūkio paskirties žemės sklypai	Kadastriniai matavimai (LKS-94)	Magistralinių dujotiekių ir naftotiekių (produktotiekių) apsaugos zonos (III skyrius, penktasis skirsnis)	0,2684	Magistralinių dujotiekių ir naftotiekių (produktotiekių) apsaugos zonos (III skyrius, penktasis skirsnis)	0,2685	-	0,2685
72.	3348/0002:0175	3348-0002-0175	Alytaus r. sav., Alytaus sen., Mikutiškiai, Nemuno g. 19	2000-04-05	Žemės ūkio	Kiti žemės ūkio paskirties žemės sklypai	Kadastriniai matavimai (LKS-94)	Magistralinių dujotiekių ir naftotiekių (produktotiekių) apsaugos zonos (III skyrius, penktasis skirsnis)	0,0557	Magistralinių dujotiekių ir naftotiekių (produktotiekių) apsaugos zonos (III skyrius, penktasis skirsnis)	0,0555	-	0,0555
73.	3348/0002:0049	3348-0002-0049	Alytaus r. sav., Alytaus sen., Mikutiškiai, Nemuno g. 20	1998-02-23	Žemės ūkio	-	Preliminarūs matavimai	Magistralinių dujotiekių ir naftotiekių (produktotiekių) apsaugos zonos (III skyrius, penktasis skirsnis)	1,9100	Magistralinių dujotiekių ir naftotiekių (produktotiekių) apsaugos zonos (III skyrius, penktasis skirsnis)	1,9125	-	1,9125
								-	-	Elektros tinklų apsaugos zonos (III skyrius ketvirtasis skirsnis)	0,0015	-	0,0015
74.	3310/0003:0207	4400-0059-4743	Alytaus r. sav., Alytaus sen., Raudonikiai	2003-08-05	Žemės ūkio	-	Preliminarūs matavimai	Magistralinių dujotiekių ir naftotiekių (produktotiekių) apsaugos zonos (III skyrius,	2,7000	Magistralinių dujotiekių ir naftotiekių (produktotiekių) apsaugos zonos (III skyrius,	2,7189	-	2,7189

Eil. Nr.	Žemės sklypo kadastrinis numeris	Žemės sklypo unikalus numeris	Žemės sklypo adresas	Žemės sklypo suformavimo metai	Žemės sklypo paskirtis	Žemės sklypo naudojimo būdas	Žemės sklypo matavimų tipas	Esamos apsaugos zonos pavadinimas	Esamos apsaugos zonos plotas, ha	Planu nustatomos apsaugos zonos pavadinimas	Planu nustatomos apsaugos zonos plotas, ha	Planu nustatomos apsaugos zonos plotas, persidengiantis su kitų operatorių nustatytų apsaugos zonų plotu, ha	Iregistruotų ir Planu nustatomų apsaugos zonų bendras plotas, ha
								penktasis skirsnis)		penktasis skirsnis)			
75.	3310/0003:0118	3310-0003-0118	Alytaus r. sav., Alytaus sen., Raudonikiai	2000-07-10	Žemės ūkio	Kiti žemės ūkio paskirties žemės sklypai	Kadastriniai matavimai (LKS-94)	Magistralinių dujotiekių ir naftotiekių (produktotiekių) apsaugos zonos (III skyrius, penktasis skirsnis)	1,5400	Magistralinių dujotiekių ir naftotiekių (produktotiekių) apsaugos zonos (III skyrius, penktasis skirsnis)	1,5413	-	1,5413
76.	3310/0003:0373	4400-0930-9566	Alytaus r. sav., Alytaus sen., Raudonikiai	2006-08-28	Žemės ūkio	Kiti žemės ūkio paskirties žemės sklypai	Preliminarūs matavimai	Magistralinių dujotiekių ir naftotiekių (produktotiekių) apsaugos zonos (III skyrius, penktasis skirsnis)	0,0010	Magistralinių dujotiekių ir naftotiekių (produktotiekių) apsaugos zonos (III skyrius, penktasis skirsnis)	0,0069	-	0,0069
77.	3310/0003:0208	4400-0059-4998	Alytaus r. sav., Alytaus sen., Raudonikiai	2003-08-05	Žemės ūkio	-	Preliminarūs matavimai	Magistralinių dujotiekių ir naftotiekių (produktotiekių) apsaugos zonos (III skyrius, penktasis skirsnis)	0,4900	Magistralinių dujotiekių ir naftotiekių (produktotiekių) apsaugos zonos (III skyrius, penktasis skirsnis)	0,4899	-	0,4900
78.	3310/0003:0318	4400-0679-6472	Alytaus r. sav., Alytaus sen., Raudonikiai, Sodžiaus g. 13	2005-09-15	Žemės ūkio	Kiti žemės ūkio paskirties žemės sklypai	Kadastriniai matavimai (LKS-94)	Magistralinių dujotiekių ir naftotiekių (produktotiekių) apsaugos zonos (III skyrius, penktasis skirsnis)	1,6500	Magistralinių dujotiekių ir naftotiekių (produktotiekių) apsaugos zonos (III skyrius, penktasis skirsnis)	1,7466	-	1,7466
79.	3310/0003:0127	3310-0003-0127	Alytaus r. sav., Alytaus sen., Raudonikiai, Sodžiaus g. 13A	2000-08-08	Žemės ūkio	Kiti žemės ūkio paskirties žemės sklypai	Kadastriniai matavimai (LKS-94)	Magistralinių dujotiekių ir naftotiekių (produktotiekių) apsaugos zonos (III skyrius, penktasis skirsnis)	0,6886	Magistralinių dujotiekių ir naftotiekių (produktotiekių) apsaugos zonos (III skyrius, penktasis skirsnis)	0,6896	-	0,6896
80.	3310/0001:0116	3310-0001-0116	Alytaus r. sav., Alytaus sen., Vytautiškės	1999-11-26	Žemės ūkio	Kiti žemės ūkio paskirties žemės sklypai	Kadastriniai matavimai (LKS-94)	Magistralinių dujotiekių ir naftotiekių (produktotiekių) apsaugos zonos (III skyrius, penktasis skirsnis)	1,1580	Magistralinių dujotiekių ir naftotiekių (produktotiekių) apsaugos zonos (III skyrius, penktasis skirsnis)	1,1570	-	1,1570
								-	-	Elektros tinklų apsaugos zonos (III skyrius ketvirtasis skirsnis)	0,0011	-	0,0011
81.	3310/0003:0139	3310-0003-0139	Alytaus r. sav., Alytaus sen., Vytautiškės	2001-01-09	Žemės ūkio	-	Preliminarūs matavimai	Magistralinių dujotiekių ir naftotiekių (produktotiekių) apsaugos zonos (III skyrius, penktasis skirsnis)	0,2100	Magistralinių dujotiekių ir naftotiekių (produktotiekių) apsaugos zonos (III skyrius, penktasis skirsnis)	0,1622	-	0,1622
82.	3310/0003:0227	4400-0241-9674	Alytaus r. sav., Alytaus sen., Vytautiškės	2004-03-15	Žemės ūkio	-	Preliminarūs matavimai	Magistralinių dujotiekių ir naftotiekių (produktotiekių) apsaugos zonos (III skyrius, penktasis skirsnis)	0,8300	Magistralinių dujotiekių ir naftotiekių (produktotiekių) apsaugos zonos (III skyrius, penktasis skirsnis)	0,8614	-	0,8614
								Elektros tinklų apsaugos zonos (III skyrius ketvirtasis skirsnis)	0,3200	Elektros tinklų apsaugos zonos (III skyrius ketvirtasis skirsnis)	0,0021	-	0,3221
83.	3310/0001:0037	3310-0001-0037	Alytaus r. sav., Alytaus sen., Vytautiškės	1996-08-07	Žemės ūkio	Kiti žemės ūkio paskirties žemės sklypai	Kadastriniai matavimai (LKS-94)	Magistralinių dujotiekių ir naftotiekių (produktotiekių) apsaugos zonos (III skyrius, penktasis skirsnis)	0,2017	Magistralinių dujotiekių ir naftotiekių (produktotiekių) apsaugos zonos (III skyrius, penktasis skirsnis)	0,2031	-	0,2031
84.	3310/0003:0279	4400-0343-2937	Alytaus r. sav., Alytaus sen., Vytautiškės	2004-07-02	Žemės ūkio	-	Preliminarūs matavimai	Magistralinių dujotiekių ir naftotiekių (produktotiekių) apsaugos zonos (III skyrius, penktasis skirsnis)	0,1700	Magistralinių dujotiekių ir naftotiekių (produktotiekių) apsaugos zonos (III skyrius, penktasis skirsnis)	0,1888	-	0,1888
85.	3310/0003:0018	3310-0003-0018	Alytaus r. sav., Alytaus sen., Vytautiškės	1996-06-27	Žemės ūkio	Kiti žemės ūkio paskirties žemės sklypai	Kadastriniai matavimai (LKS-94)	Magistralinių dujotiekių ir naftotiekių (produktotiekių) apsaugos zonos (III skyrius, penktasis skirsnis)	0,2153	Magistralinių dujotiekių ir naftotiekių (produktotiekių) apsaugos zonos (III skyrius, penktasis skirsnis)	0,2151	-	0,2151
86.	3348/0005:0138	3348-0005-0138	Alytaus r. sav., Alytaus sen., Žaunieriškiai	1999-05-10	Miškų ūkio	Apsauginių miškų sklypai	Kadastriniai matavimai (LKS-94)	Magistralinių dujotiekių ir naftotiekių (produktotiekių) apsaugos zonos (III skyrius, penktasis skirsnis)	0,4731	Magistralinių dujotiekių ir naftotiekių (produktotiekių) apsaugos zonos (III skyrius, penktasis skirsnis)	0,3235	-	0,3235

Eil. Nr.	Žemės sklypo kadastrinis numeris	Žemės sklypo unikalus numeris	Žemės sklypo adresas	Žemės sklypo suformavimo metai	Žemės sklypo paskirtis	Žemės sklypo naudojimo būdas	Žemės sklypo matavimų tipas	Esamos apsaugos zonos pavadinimas	Esamos apsaugos zonos plotas, ha	Planu nustatomos apsaugos zonos pavadinimas	Planu nustatomos apsaugos zonos plotas, ha	Planu nustatomos apsaugos zonos plotas, persidengiantis su kitų operatorių nustatytų apsaugos zonų plotu, ha	Įregistruotų ir Planu nustatomų apsaugos zonų bendras plotas, ha
87.	3348/0005:0360	4400-0584-7134	Alytaus r. sav., Alytaus sen., Žaunieriškiai	2005-05-03	Žemės ūkio	Kiti žemės ūkio paskirties žemės sklypai	Kadastriniai matavimai (LKS-94)	Magistralinių dujotiekių ir naftotiekių (produktotiekių) apsaugos zonos (III skyrius, penktasis skirsnis)	0,3180	Magistralinių dujotiekių ir naftotiekių (produktotiekių) apsaugos zonos (III skyrius, penktasis skirsnis)	0,3071	-	0,3071
88.	3348/0005:0475	4400-1968-7377	Alytaus r. sav., Alytaus sen., Žaunieriškiai	2009-09-15	Miškų ūkio	Ūkinių miškų sklypai	Preliminarūs matavimai	Magistralinių dujotiekių ir naftotiekių (produktotiekių) apsaugos zonos (III skyrius, penktasis skirsnis)	0,0371	Magistralinių dujotiekių ir naftotiekių (produktotiekių) apsaugos zonos (III skyrius, penktasis skirsnis)	0,0374	-	0,0374
89.	3348/0005:0411	4400-0926-3121	Alytaus r. sav., Alytaus sen., Žaunieriškiai	2006-08-19	Miškų ūkio	Ūkinių miškų sklypai	Preliminarūs matavimai	Magistralinių dujotiekių ir naftotiekių (produktotiekių) apsaugos zonos (III skyrius, penktasis skirsnis)	0,0082	Magistralinių dujotiekių ir naftotiekių (produktotiekių) apsaugos zonos (III skyrius, penktasis skirsnis)	0,0113	-	0,0113
90.	3348/0005:0505	4400-2265-9049	Alytaus r. sav., Alytaus sen., Žaunieriškiai	2011-12-19	Žemės ūkio	Kiti žemės ūkio paskirties žemės sklypai	Preliminarūs matavimai	-	-	Magistralinių dujotiekių ir naftotiekių (produktotiekių) apsaugos zonos (III skyrius, penktasis skirsnis)	0,0553	0,0002	0,0553
91.	3348/0005:0812	4400-4218-1137	Alytaus r. sav., Alytaus sen., Žaunieriškiai	2016-08-04	Miškų ūkio	Apsauginių miškų sklypai	Kadastriniai matavimai (LKS-94)	Magistralinių dujotiekių ir naftotiekių (produktotiekių) apsaugos zonos (III skyrius, penktasis skirsnis)	0,1091	Magistralinių dujotiekių ir naftotiekių (produktotiekių) apsaugos zonos (III skyrius, penktasis skirsnis)	0,1123	-	0,1123
92.	3348/0005:0807	4400-4097-1648	Alytaus r. sav., Alytaus sen., Žaunieriškiai	2016-04-21	Miškų ūkio	Ūkinių miškų sklypai	Kadastriniai matavimai (LKS-94)	Magistralinių dujotiekių ir naftotiekių (produktotiekių) apsaugos zonos (III skyrius, penktasis skirsnis)	0,5604	Magistralinių dujotiekių ir naftotiekių (produktotiekių) apsaugos zonos (III skyrius, penktasis skirsnis)	0,5633	-	0,5633
								-	-	Elektros tinklų apsaugos zonos (III skyrius ketvirtasis skirsnis)	0,0352	-	0,0352
								Elektroninių ryšių tinklų elektroninių ryšių infrastruktūros apsaugos zonos (III skyrius, ketvirtasis skirsnis) (kodas 101)	0,0707	Elektroninių ryšių tinklų elektroninių ryšių infrastruktūros apsaugos zonos (III skyrius, ketvirtasis skirsnis) (kodas 101)	0,0354	-	0,1061
93.	3348/0005:0819	4400-4390-5680	Alytaus r. sav., Alytaus sen., Žaunieriškiai	2016-12-01	Miškų ūkio	Ekosistemų apsaugos miškų sklypai	Kadastriniai matavimai (LKS-94)	Magistralinių dujotiekių ir naftotiekių (produktotiekių) apsaugos zonos (III skyrius, penktasis skirsnis)	1,6764	Magistralinių dujotiekių ir naftotiekių (produktotiekių) apsaugos zonos (III skyrius, penktasis skirsnis)	1,6186	-	1,6186
								-	-	Elektros tinklų apsaugos zonos (III skyrius ketvirtasis skirsnis)	0,0003	-	0,0003
94.	3348/0005:0316	4400-0366-4599	Alytaus r. sav., Alytaus sen., Žaunieriškiai	2004-08-03	Žemės ūkio	Kiti žemės ūkio paskirties žemės sklypai	Kadastriniai matavimai (LKS-94)	Magistralinių dujotiekių ir naftotiekių (produktotiekių) apsaugos zonos (III skyrius, penktasis skirsnis)	0,2297	Magistralinių dujotiekių ir naftotiekių (produktotiekių) apsaugos zonos (III skyrius, penktasis skirsnis)	0,2308	-	0,2308
95.	3348/0005:0818	4400-4390-7208	Alytaus r. sav., Alytaus sen., Žaunieriškiai	2016-12-01	Miškų ūkio	Ekosistemų apsaugos miškų sklypai	Kadastriniai matavimai (LKS-94)	Magistralinių dujotiekių ir naftotiekių (produktotiekių) apsaugos zonos (III skyrius, penktasis skirsnis)	3,5695	Magistralinių dujotiekių ir naftotiekių (produktotiekių) apsaugos zonos (III skyrius, penktasis skirsnis)	3,3882	-	3,3882
								Elektros tinklų apsaugos zonos (III skyrius ketvirtasis skirsnis)	0,0008	Elektros tinklų apsaugos zonos (III skyrius ketvirtasis skirsnis)	0,0105	-	0,0113
								Elektroninių ryšių tinklų elektroninių ryšių infrastruktūros apsaugos zonos (III skyrius, ketvirtasis skirsnis) (kodas 101)	0,0082	Elektroninių ryšių tinklų elektroninių ryšių infrastruktūros apsaugos zonos (III skyrius, ketvirtasis skirsnis) (kodas 101)	0,0039	-	0,0039

Eil. Nr.	Žemės sklypo kadastrinis numeris	Žemės sklypo unikalus numeris	Žemės sklypo adresas	Žemės sklypo suformavimo metai	Žemės sklypo paskirtis	Žemės sklypo naudojimo būdas	Žemės sklypo matavimų tipas	Esamos apsaugos zonos pavadinimas	Esamos apsaugos zonos plotas, ha	Planu nustatomos apsaugos zonos pavadinimas	Planu nustatomos apsaugos zonos plotas, ha	Planu nustatomos apsaugos zonos plotas, persidengiantis su kitų operatorių nustatytų apsaugos zonų plotu, ha	Įregistruotų ir Planu nustatomų apsaugos zonų bendras plotas, ha
96.	3348/0005:0231	3348-0005-0231	Alytaus r. sav., Alytaus sen., Žaunieriškiai	2002-12-02	Mišku ūkio	Ūkiniu miškų sklypai	Kadastriniai matavimai (LKS-94)	Magistralinių dujotiekių ir naftotiekių (produktotiekių) apsaugos zonos (III skyrius, penktasis skirsnis)	0,2192	Magistralinių dujotiekių ir naftotiekių (produktotiekių) apsaugos zonos (III skyrius, penktasis skirsnis)	0,2284	-	0,2284
97.	3348/0005:0157	3348-0005-0157	Alytaus r. sav., Alytaus sen., Žaunieriškiai, Nemuno g. 11	1999-12-23	Kita (žemės)	Susisiekimo ir inžinerinių komunikacijų aptarnavimo objektų teritorijos	Kadastriniai matavimai (LKS-94)	Magistralinių dujotiekių ir naftotiekių (produktotiekių) apsaugos zonos (III skyrius, penktasis skirsnis)	0,0440	Magistralinių dujotiekių ir naftotiekių (produktotiekių) apsaugos zonos (III skyrius, penktasis skirsnis)	0,2205	0,0079	0,2566
								Elektros tinklų apsaugos zonos (III skyrius ketvirtasis skirsnis)	0,0371	Elektros tinklų apsaugos zonos (III skyrius ketvirtasis skirsnis)	0,0059	0,0430	
								Elektroninių ryšių tinklų elektroninių ryšių infrastruktūros apsaugos zonos (III skyrius, ketvirtasis skirsnis) (kodas 101)	0,0280	Elektroninių ryšių tinklų elektroninių ryšių infrastruktūros apsaugos zonos (III skyrius, ketvirtasis skirsnis) (kodas 101)	0,0055	-	0,0335
98.	3348/0005:0156	3348-0005-0156	Alytaus r. sav., Alytaus sen., Žaunieriškiai, Nemuno g. 11A	1999-12-22	Kita (žemės)	Susisiekimo ir inžinerinių komunikacijų aptarnavimo objektų teritorijos	Kadastriniai matavimai (LKS-94)	-	-	Magistralinių dujotiekių ir naftotiekių (produktotiekių) apsaugos zonos (III skyrius, penktasis skirsnis)	0,0082	-	0,0082
								-	-	Elektros tinklų apsaugos zonos (III skyrius ketvirtasis skirsnis)	0,0034	-	0,0034
99.	3348/0005:0007	3348-0005-0007	Alytaus r. sav., Alytaus sen., Žaunieriškiai, Nemuno g. 13	1996-08-08	Žemės ūkio	-	Preliminarūs matavimai	-	-	Magistralinių dujotiekių ir naftotiekių (produktotiekių) apsaugos zonos (III skyrius, penktasis skirsnis)	0,0216	-	0,0216
100.	3348/0005:0398	4400-0834-6587	Alytaus r. sav., Alytaus sen., Žaunieriškiai, Nemuno g. 9	2006-04-10	Kita (žemės)	Gyvenamosios teritorijos	Kadastriniai matavimai (LKS-94)	Magistralinių dujotiekių ir naftotiekių (produktotiekių) apsaugos zonos (III skyrius, penktasis skirsnis)	0,2663	Magistralinių dujotiekių ir naftotiekių (produktotiekių) apsaugos zonos (III skyrius, penktasis skirsnis)	0,0786	0,0109	0,3340
101.	3303/0003:0302	4400-0276-7370	Alytaus r. sav., Butrimonių sen., Butrimonys	2004-04-20	Žemės ūkio	-	Preliminarūs matavimai	Magistralinių dujotiekių ir naftotiekių (produktotiekių) apsaugos zonos (III skyrius, penktasis skirsnis)	0,0823	Magistralinių dujotiekių ir naftotiekių (produktotiekių) apsaugos zonos (III skyrius, penktasis skirsnis)	0,0827	-	0,0827
102.	3303/0003:0630	4400-2386-1030	Alytaus r. sav., Butrimonių sen., Butrimonys	2012-06-20	Žemės ūkio	Kiti žemės ūkio paskirties žemės sklypai	Preliminarūs matavimai	Magistralinių dujotiekių ir naftotiekių (produktotiekių) apsaugos zonos (III skyrius, penktasis skirsnis)	0,0007	Magistralinių dujotiekių ir naftotiekių (produktotiekių) apsaugos zonos (III skyrius, penktasis skirsnis)	0,0750	-	0,0750
								-	-	Elektros tinklų apsaugos zonos (III skyrius ketvirtasis skirsnis)	0,0039	-	0,0039
103.	3303/0001:0030	3303-0001-0030	Alytaus r. sav., Butrimonių sen., Butrimonys	2000-11-24	Žemės ūkio	-	Preliminarūs matavimai	Magistralinių dujotiekių ir naftotiekių (produktotiekių) apsaugos zonos (III skyrius, penktasis skirsnis)	0,1152	Magistralinių dujotiekių ir naftotiekių (produktotiekių) apsaugos zonos (III skyrius, penktasis skirsnis)	0,1158	-	0,1158
104.	3303/0003:0346	4400-0606-6617	Alytaus r. sav., Butrimonių sen., Butrimonys	2005-05-31	Žemės ūkio	Kiti žemės ūkio paskirties žemės sklypai	Preliminarūs matavimai	Magistralinių dujotiekių ir naftotiekių (produktotiekių) apsaugos zonos (III skyrius, penktasis skirsnis)	0,0160	Magistralinių dujotiekių ir naftotiekių (produktotiekių) apsaugos zonos (III skyrius, penktasis skirsnis)	0,0161	-	0,0161

Eil. Nr.	Žemės sklypo kadastrinis numeris	Žemės sklypo unikalus numeris	Žemės sklypo adresas	Žemės sklypo suformavimo metai	Žemės sklypo paskirtis	Žemės sklypo naudojimo būdas	Žemės sklypo matavimų tipas	Esamos apsaugos zonos pavadinimas	Esamos apsaugos zonos plotas, ha	Planu nustatomos apsaugos zonos pavadinimas	Planu nustatomos apsaugos zonos plotas, ha	Planu nustatomos apsaugos zonos plotas, persidengiantis su kitų operatorių nustatytų apsaugos zonų plotu, ha	Iregistruotų ir Planu nustatomų apsaugos zonų bendras plotas, ha
105.	3303/0003:0214	3303-0003-0214	Alytaus r. sav., Butrimonių sen., Butrimonys	2002-08-28	Žemės ūkio	-	Preliminarūs matavimai	-	-	Magistralinių dujotiekių ir naftotiekių (produktotiekių) apsaugos zonos (III skyrius, penktasis skirsnis)	0,2348	0,0015	0,2348
								-	-	Elektros tinklų apsaugos zonos (III skyrius ketvirtasis skirsnis)	0,0168	-	0,0168
106.	3303/0003:0215	3303-0003-0215	Alytaus r. sav., Butrimonių sen., Butrimonys	2002-08-28	Žemės ūkio	-	Preliminarūs matavimai	-	-	Elektros tinklų apsaugos zonos (III skyrius ketvirtasis skirsnis)	0,0140	-	0,0140
107.	3303/0003:0165	3303-0001-0029	Alytaus r. sav., Butrimonių sen., Butrimonys, Margirio g. 24	2000-11-24	Žemės ūkio	-	Preliminarūs matavimai	Magistralinių dujotiekių ir naftotiekių (produktotiekių) apsaugos zonos (III skyrius, penktasis skirsnis)	0,5642	Magistralinių dujotiekių ir naftotiekių (produktotiekių) apsaugos zonos (III skyrius, penktasis skirsnis)	0,6556	0,0114	1,2084
								-	-	Elektros tinklų apsaugos zonos (III skyrius ketvirtasis skirsnis)	0,0519	0,0053	0,0519
108.	3303/0003:0438	4400-0827-6137	Alytaus r. sav., Butrimonių sen., Butrimonys, Margirio g. 26	2006-04-03	Kita (žemės)	Susisiekimo ir inžinerinių tinklų koridorių teritorijos	Kadastriniai matavimai (LKS-94)	Magistralinių dujotiekių ir naftotiekių (produktotiekių) apsaugos zonos (III skyrius, penktasis skirsnis)	0,0714	Magistralinių dujotiekių ir naftotiekių (produktotiekių) apsaugos zonos (III skyrius, penktasis skirsnis)	0,0714	0,0008	0,1420
								-	-	Elektros tinklų apsaugos zonos (III skyrius ketvirtasis skirsnis)	0,0040	-	0,0040
109.	3303/0001:0016	3303-0001-0016	Alytaus r. sav., Butrimonių sen., Griškonys	1997-12-03	Žemės ūkio	-	Preliminarūs matavimai	Magistralinių dujotiekių ir naftotiekių (produktotiekių) apsaugos zonos (III skyrius, penktasis skirsnis)	2,1494	Magistralinių dujotiekių ir naftotiekių (produktotiekių) apsaugos zonos (III skyrius, penktasis skirsnis)	2,1501	0,0850	4,2145
								-	-	Elektros tinklų apsaugos zonos (III skyrius ketvirtasis skirsnis)	0,0003	-	0,0003
110.	3303/0001:0290	4400-5156-4882	Alytaus r. sav., Butrimonių sen., Griškonys	2019-04-02	Žemės ūkio	Kiti žemės ūkio paskirties žemės sklypai	Kadastriniai matavimai (LKS-94)	Magistralinių dujotiekių ir naftotiekių (produktotiekių) apsaugos zonos (III skyrius, penktasis skirsnis)	0,2658	Magistralinių dujotiekių ir naftotiekių (produktotiekių) apsaugos zonos (III skyrius, penktasis skirsnis)	0,2670	0,0107	0,5221
111.	3303/0001:0255	4400-2840-2595	Alytaus r. sav., Butrimonių sen., Griškonys	2013-12-13	Žemės ūkio	Kiti žemės ūkio paskirties žemės sklypai	Kadastriniai matavimai (LKS-94)	Magistralinių dujotiekių ir naftotiekių (produktotiekių) apsaugos zonos (III skyrius, penktasis skirsnis)	0,6314	Magistralinių dujotiekių ir naftotiekių (produktotiekių) apsaugos zonos (III skyrius, penktasis skirsnis)	0,6430	0,0072	1,2672
112.	3303/0002:0157	4400-2605-4924	Alytaus r. sav., Butrimonių sen., Griškonys	2013-02-25	Žemės ūkio	Kiti žemės ūkio paskirties žemės sklypai	Kadastriniai matavimai (LKS-94)	Magistralinių dujotiekių ir naftotiekių (produktotiekių) apsaugos zonos (III skyrius, penktasis skirsnis)	0,7286	Magistralinių dujotiekių ir naftotiekių (produktotiekių) apsaugos zonos (III skyrius, penktasis skirsnis)	0,5821	0,0294	1,2813
113.	3303/0001:0006	3303-0001-0006	Alytaus r. sav., Butrimonių sen., Griškonys	1995-12-13	Žemės ūkio	Kiti žemės ūkio paskirties žemės sklypai	Kadastriniai matavimai (LKS-94)	Magistralinių dujotiekių ir naftotiekių (produktotiekių) apsaugos zonos (III skyrius, penktasis skirsnis)	0,0699	Magistralinių dujotiekių ir naftotiekių (produktotiekių) apsaugos zonos (III skyrius, penktasis skirsnis)	0,3541	-	0,3541
114.	3303/0001:0288	4400-4260-9421	Alytaus r. sav., Butrimonių sen., Griškonys	2018-05-24	Žemės ūkio	Kiti žemės ūkio paskirties žemės sklypai	Kadastriniai matavimai (LKS-94)	Magistralinių dujotiekių ir naftotiekių (produktotiekių) apsaugos zonos (III skyrius, penktasis skirsnis)	0,1724	Magistralinių dujotiekių ir naftotiekių (produktotiekių) apsaugos zonos (III skyrius, penktasis skirsnis)	0,1731	-	0,1731
115.	3303/0001:0238	4400-2273-0721	Alytaus r. sav., Butrimonių sen., Griškonys	2012-01-02	Žemės ūkio	Kiti žemės ūkio paskirties žemės sklypai	Preliminarūs matavimai	Magistralinių dujotiekių ir naftotiekių (produktotiekių) apsaugos zonos (III skyrius, penktasis skirsnis)	0,0851	Magistralinių dujotiekių ir naftotiekių (produktotiekių) apsaugos zonos (III skyrius, penktasis skirsnis)	0,0852	0,0104	0,1599

Eil. Nr.	Žemės sklypo kadastrinis numeris	Žemės sklypo unikalus numeris	Žemės sklypo adresas	Žemės sklypo suformavimo metai	Žemės sklypo paskirtis	Žemės sklypo naudojimo būdas	Žemės sklypo matavimų tipas	Esamos apsaugos zonos pavadinimas	Esamos apsaugos zonos plotas, ha	Planu nustatomos apsaugos zonos pavadinimas	Planu nustatomos apsaugos zonos plotas, ha	Planu nustatomos apsaugos zonos plotas, persidengiantis su kitų operatorių nustatytų apsaugos zonų plotu, ha	Įregistruotų ir Planu nustatomų apsaugos zonų bendras plotas, ha
116.	3303/0001:0269	4400-3885-3628	Alytaus r. sav., Butrimonių sen., Griškonys	2015-12-16	Žemės ūkio	Kiti žemės ūkio paskirties žemės sklypai	Kadastriniai matavimai (LKS-94)	Magistralinių dujotiekių ir naftotiekių (produktotiekių) apsaugos zonos (III skyrius, penktasis skirsnis)	0,2914	Magistralinių dujotiekių ir naftotiekių (produktotiekių) apsaugos zonos (III skyrius, penktasis skirsnis)	0,2920	0,0104	0,5730
117.	3303/0001:0202	4400-1426-3516	Alytaus r. sav., Butrimonių sen., Griškonys	2007-12-07	Žemės ūkio	Kiti žemės ūkio paskirties žemės sklypai	Preliminarūs matavimai	Magistralinių dujotiekių ir naftotiekių (produktotiekių) apsaugos zonos (III skyrius, penktasis skirsnis)	0,2631	Magistralinių dujotiekių ir naftotiekių (produktotiekių) apsaugos zonos (III skyrius, penktasis skirsnis)	0,2614	0,0128	0,5117
118.	3303/0002:0169	4400-2642-1280	Alytaus r. sav., Butrimonių sen., Griškonys	2013-04-18	Žemės ūkio	Kiti žemės ūkio paskirties žemės sklypai	Kadastriniai matavimai (LKS-94)	Magistralinių dujotiekių ir naftotiekių (produktotiekių) apsaugos zonos (III skyrius, penktasis skirsnis)	0,4817	Magistralinių dujotiekių ir naftotiekių (produktotiekių) apsaugos zonos (III skyrius, penktasis skirsnis)	0,4829	0,0193	0,9453
119.	3303/0001:0247	4400-2595-1219	Alytaus r. sav., Butrimonių sen., Griškonys	2013-02-13	Miškų ūkio	Ūkinių miškų sklypai	Kadastriniai matavimai (LKS-94)	Magistralinių dujotiekių ir naftotiekių (produktotiekių) apsaugos zonos (III skyrius, penktasis skirsnis)	0,0909	Magistralinių dujotiekių ir naftotiekių (produktotiekių) apsaugos zonos (III skyrius, penktasis skirsnis)	0,0913	-	0,0913
120.	3303/0001:0176	4400-1132-7814	Alytaus r. sav., Butrimonių sen., Griškonys	2007-06-04	Žemės ūkio	Kiti žemės ūkio paskirties žemės sklypai	Preliminarūs matavimai	Magistralinių dujotiekių ir naftotiekių (produktotiekių) apsaugos zonos (III skyrius, penktasis skirsnis)	0,3149	Magistralinių dujotiekių ir naftotiekių (produktotiekių) apsaugos zonos (III skyrius, penktasis skirsnis)	0,3145	0,0183	0,6111
121.	3303/0001:0270	4400-3951-1067	Alytaus r. sav., Butrimonių sen., Griškonys	2016-01-11	Žemės ūkio	Kiti žemės ūkio paskirties žemės sklypai	Kadastriniai matavimai (LKS-94)	Magistralinių dujotiekių ir naftotiekių (produktotiekių) apsaugos zonos (III skyrius, penktasis skirsnis)	0,2939	Magistralinių dujotiekių ir naftotiekių (produktotiekių) apsaugos zonos (III skyrius, penktasis skirsnis)	0,2937	0,0115	0,5761
122.	3303/0001:0169	4400-0978-6492	Alytaus r. sav., Butrimonių sen., Griškonys	2006-11-08	Žemės ūkio	Kiti žemės ūkio paskirties žemės sklypai	Kadastriniai matavimai (LKS-94)	Magistralinių dujotiekių ir naftotiekių (produktotiekių) apsaugos zonos (III skyrius, penktasis skirsnis)	1,2651	Magistralinių dujotiekių ir naftotiekių (produktotiekių) apsaugos zonos (III skyrius, penktasis skirsnis)	1,2648	0,0505	2,4794
123.	3303/0001:0007	3303-0001-0007	Alytaus r. sav., Butrimonių sen., Griškonys	1996-10-02	Žemės ūkio	-	Preliminarūs matavimai	Magistralinių dujotiekių ir naftotiekių (produktotiekių) apsaugos zonos (III skyrius, penktasis skirsnis)	0,1293	Magistralinių dujotiekių ir naftotiekių (produktotiekių) apsaugos zonos (III skyrius, penktasis skirsnis)	0,1293	0,0050	0,2536
124.	3303/0001:0094	4400-0310-8745	Alytaus r. sav., Butrimonių sen., Griškonys	2004-05-27	Žemės ūkio	-	Preliminarūs matavimai	Magistralinių dujotiekių ir naftotiekių (produktotiekių) apsaugos zonos (III skyrius, penktasis skirsnis)	0,8319	Magistralinių dujotiekių ir naftotiekių (produktotiekių) apsaugos zonos (III skyrius, penktasis skirsnis)	0,8320	0,0335	1,6305
125.	3303/0001:0201	4400-1426-3486	Alytaus r. sav., Butrimonių sen., Griškonys	2007-12-07	Žemės ūkio	Kiti žemės ūkio paskirties žemės sklypai	Preliminarūs matavimai	Magistralinių dujotiekių ir naftotiekių (produktotiekių) apsaugos zonos (III skyrius, penktasis skirsnis)	0,3504	Magistralinių dujotiekių ir naftotiekių (produktotiekių) apsaugos zonos (III skyrius, penktasis skirsnis)	0,3506	0,0166	0,6844
126.	3303/0001:0293	4400-5413-9058	Alytaus r. sav., Butrimonių sen., Griškonys	2021-01-25	Žemės ūkio	Kiti žemės ūkio paskirties žemės sklypai	Kadastriniai matavimai (LKS-94)	Magistralinių dujotiekių ir naftotiekių (produktotiekių) apsaugos zonos (III skyrius, penktasis skirsnis)	1,0652	Magistralinių dujotiekių ir naftotiekių (produktotiekių) apsaugos zonos (III skyrius, penktasis skirsnis)	1,0365	0,0459	2,0558
								-	-	Elektros tinklų apsaugos zonos (III skyrius ketvirtasis skirsnis)	0,0003	-	0,0003
127.	3303/0001:0294	4400-5431-8139	Alytaus r. sav., Butrimonių sen., Griškonys, Margirio g. 33	2021-01-25	Žemės ūkio	Kiti žemės ūkio paskirties žemės sklypai	Kadastriniai matavimai (LKS-94)	Magistralinių dujotiekių ir naftotiekių (produktotiekių) apsaugos zonos (III skyrius, penktasis skirsnis)	0,0487	Magistralinių dujotiekių ir naftotiekių (produktotiekių) apsaugos zonos (III skyrius, penktasis skirsnis)	0,0782	-	0,0782
128.	3303/0001:0268	4400-3988-7555	Alytaus r. sav., Butrimonių sen., Griškonys, Margirio g. 51	1995-05-05	Kita (žemės)	Vienbučių ir dvibučių gyvenamųjų pastatų teritorijos	Kadastriniai matavimai (LKS-94)	Magistralinių dujotiekių ir naftotiekių (produktotiekių) apsaugos zonos (III skyrius, penktasis skirsnis)	0,0103	Magistralinių dujotiekių ir naftotiekių (produktotiekių) apsaugos zonos (III skyrius, penktasis skirsnis)	0,0107	-	0,0107

Eil. Nr.	Žemės sklypo kadastrinis numeris	Žemės sklypo unikalus numeris	Žemės sklypo adresas	Žemės sklypo suformavimo metai	Žemės sklypo paskirtis	Žemės sklypo naudojimo būdas	Žemės sklypo matavimų tipas	Esamos apsaugos zonos pavadinimas	Esamos apsaugos zonos plotas, ha	Planu nustatomos apsaugos zonos pavadinimas	Planu nustatomos apsaugos zonos plotas, ha	Planu nustatomos apsaugos zonos plotas, persidengiantis su kitų operatorių nustatytų apsaugos zonų plotu, ha	Iregistruotų ir Planu nustatomų apsaugos zonų bendras plotas, ha
129.	3303/0001:0001	3303-0001-0001	Alytaus r. sav., Butrimonių sen., Griškonys, Margirio g. 53	1996-06-20	Žemės ūkio	-	Preliminarūs matavimai	Magistralinių dujotiekių ir naftotiekių (produktotiekių) apsaugos zonos (III skyrius, penktasis skirsnis)	2,5281	Magistralinių dujotiekių ir naftotiekių (produktotiekių) apsaugos zonos (III skyrius, penktasis skirsnis)	2,5296	0,1040	4,9537
								-	-	Elektros tinklų apsaugos zonos (III skyrius ketvirtasis skirsnis)	0,0003	-	0,0003
130.	3303/0001:0005	3303-0001-0005	Alytaus r. sav., Butrimonių sen., Griškonys, Margirio g. 55	1995-05-03	Žemės ūkio	-	Preliminarūs matavimai	Magistralinių dujotiekių ir naftotiekių (produktotiekių) apsaugos zonos (III skyrius, penktasis skirsnis)	1,9276	Magistralinių dujotiekių ir naftotiekių (produktotiekių) apsaugos zonos (III skyrius, penktasis skirsnis)	1,8807	0,0756	3,7327
								Elektros tinklų apsaugos zonos (III skyrius ketvirtasis skirsnis)	0,0469	Elektros tinklų apsaugos zonos (III skyrius ketvirtasis skirsnis)	0,0003	-	0,0472
131.	3303/0002:0356	4400-2207-8971	Alytaus r. sav., Butrimonių sen., Pabaliai	2011-08-26	Žemės ūkio	Kiti žemės ūkio paskirties žemės sklypai	Kadastriniai matavimai (LKS-94)	Magistralinių dujotiekių ir naftotiekių (produktotiekių) apsaugos zonos (III skyrius, penktasis skirsnis)	0,0100	Magistralinių dujotiekių ir naftotiekių (produktotiekių) apsaugos zonos (III skyrius, penktasis skirsnis)	0,0017	-	0,0017
132.	3303/0002:0086	3303-0002-0086	Alytaus r. sav., Butrimonių sen., Pabaliai	1998-04-22	Žemės ūkio	-	Preliminarūs matavimai	Magistralinių dujotiekių ir naftotiekių (produktotiekių) apsaugos zonos (III skyrius, penktasis skirsnis)	0,5400	Magistralinių dujotiekių ir naftotiekių (produktotiekių) apsaugos zonos (III skyrius, penktasis skirsnis)	0,5397	-	0,5397
133.	3303/0002:0236	4400-0450-6905	Alytaus r. sav., Butrimonių sen., Pabaliai	2004-11-19	Žemės ūkio	-	Kadastriniai matavimai (LKS-94)	Magistralinių dujotiekių ir naftotiekių (produktotiekių) apsaugos zonos (III skyrius, penktasis skirsnis)	1,5988	Magistralinių dujotiekių ir naftotiekių (produktotiekių) apsaugos zonos (III skyrius, penktasis skirsnis)	1,5981	-	1,5981
134.	3303/0002:0014	3303-0002-0014	Alytaus r. sav., Butrimonių sen., Pabaliai	1994-10-06	Žemės ūkio	-	Preliminarūs matavimai	Magistralinių dujotiekių ir naftotiekių (produktotiekių) apsaugos zonos (III skyrius, penktasis skirsnis)	0,7200	Magistralinių dujotiekių ir naftotiekių (produktotiekių) apsaugos zonos (III skyrius, penktasis skirsnis)	0,7191	-	0,7191
135.	3303/0002:0109	3303-0002-0109	Alytaus r. sav., Butrimonių sen., Pabaliai	1999-06-17	Žemės ūkio	-	Preliminarūs matavimai	-	-	Magistralinių dujotiekių ir naftotiekių (produktotiekių) apsaugos zonos (III skyrius, penktasis skirsnis)	0,8905	-	0,8905
136.	3303/0002:0087	3303-0002-0087	Alytaus r. sav., Butrimonių sen., Pabaliai	1998-04-22	Žemės ūkio	-	Preliminarūs matavimai	Magistralinių dujotiekių ir naftotiekių (produktotiekių) apsaugos zonos (III skyrius, penktasis skirsnis)	0,8199	Magistralinių dujotiekių ir naftotiekių (produktotiekių) apsaugos zonos (III skyrius, penktasis skirsnis)	0,8201	-	0,8201
137.	3303/0002:0267	4400-0731-5651	Alytaus r. sav., Butrimonių sen., Pabaliai	2005-11-22	Žemės ūkio	Kiti žemės ūkio paskirties žemės sklypai	Preliminarūs matavimai	Magistralinių dujotiekių ir naftotiekių (produktotiekių) apsaugos zonos (III skyrius, penktasis skirsnis)	0,0300	Magistralinių dujotiekių ir naftotiekių (produktotiekių) apsaugos zonos (III skyrius, penktasis skirsnis)	0,0329	-	0,0329
138.	3303/0001:0274	4400-4073-1617	Alytaus r. sav., Butrimonių sen., Trakininkai	2016-07-28	Žemės ūkio	Kiti žemės ūkio paskirties žemės sklypai	Kadastriniai matavimai (LKS-94)	-	-	Magistralinių dujotiekių ir naftotiekių (produktotiekių) apsaugos zonos (III skyrius, penktasis skirsnis)	0,6117	-	0,6117
139.	3303/0001:0025	3303-0001-0025	Alytaus r. sav., Butrimonių sen., Trakininkai	1999-12-22	Kita (žemės)	Susisiekimo ir inžinerinių komunikacijų aptarnavimo objektų teritorijos	Kadastriniai matavimai (LKS-94)	Magistralinių dujotiekių ir naftotiekių (produktotiekių) apsaugos zonos (III skyrius, penktasis skirsnis)	0,0023	Magistralinių dujotiekių ir naftotiekių (produktotiekių) apsaugos zonos (III skyrius, penktasis skirsnis)	0,0024	-	0,0024
140.	3303/0001:0052	3303-0001-0052	Alytaus r. sav., Butrimonių sen., Trakininkai	2003-03-22	Žemės ūkio	-	Preliminarūs matavimai	-	-	Magistralinių dujotiekių ir naftotiekių (produktotiekių) apsaugos zonos (III skyrius, penktasis skirsnis)	0,2948	0,0081	0,2948

Eil. Nr.	Žemės sklypo kadastrinis numeris	Žemės sklypo unikalus numeris	Žemės sklypo adresas	Žemės sklypo suformavimo metai	Žemės sklypo paskirtis	Žemės sklypo naudojimo būdas	Žemės sklypo matavimų tipas	Esamos apsaugos zonos pavadinimas	Esamos apsaugos zonos plotas, ha	Planu nustatomos apsaugos zonos pavadinimas	Planu nustatomos apsaugos zonos plotas, ha	Planu nustatomos apsaugos zonos plotas, persidengiantis su kitų operatorių nustatytų apsaugos zonų plotu, ha	Iregistruotų ir Planu nustatomų apsaugos zonų bendras plotas, ha
141.	3303/0001:0231	4400-2047-7967	Alytaus r. sav.,Butrimonių sen.,Trakininkai	2010-05-04	Žemės ūkio	Kiti žemės ūkio paskirties žemės sklypai	Preliminarūs matavimai	Magistralinių dujotiekių ir naftotiekių (produktotiekių) apsaugos zonos (III skyrius, penktasis skirsnis)	0,1350	Magistralinių dujotiekių ir naftotiekių (produktotiekių) apsaugos zonos (III skyrius, penktasis skirsnis)	0,1376	-	0,1376
142.	3303/0001:0068	4400-0194-4156	Alytaus r. sav.,Butrimonių sen.,Trakininkai	2004-01-21	Žemės ūkio	-	Preliminarūs matavimai	Magistralinių dujotiekių ir naftotiekių (produktotiekių) apsaugos zonos (III skyrius, penktasis skirsnis)	0,6600	Magistralinių dujotiekių ir naftotiekių (produktotiekių) apsaugos zonos (III skyrius, penktasis skirsnis)	0,7718	-	0,7718
143.	3303/0001:0128	4400-0614-4880	Alytaus r. sav.,Butrimonių sen.,Trakininkai	2005-06-09	Žemės ūkio	Kiti žemės ūkio paskirties žemės sklypai	Preliminarūs matavimai	Magistralinių dujotiekių ir naftotiekių (produktotiekių) apsaugos zonos (III skyrius, penktasis skirsnis)	0,4317	Magistralinių dujotiekių ir naftotiekių (produktotiekių) apsaugos zonos (III skyrius, penktasis skirsnis)	0,4311	0,0218	0,8410
144.	3365/0003:0641	4400-3923-6068	Alytaus r. sav.,Krokialaukio sen.,Barkūniškis	2015-08-18	Žemės ūkio	Kiti žemės ūkio paskirties žemės sklypai	Kadastriniai matavimai (LKS-94)	Magistralinių dujotiekių ir naftotiekių (produktotiekių) apsaugos zonos (III skyrius, penktasis skirsnis)	0,3865	Magistralinių dujotiekių ir naftotiekių (produktotiekių) apsaugos zonos (III skyrius, penktasis skirsnis)	0,3866	-	0,3866
145.	3365/0003:0012	3365-0003-0012	Alytaus r. sav.,Krokialaukio sen.,Barkūniškis	1996-02-07	Žemės ūkio	-	Preliminarūs matavimai	Magistralinių dujotiekių ir naftotiekių (produktotiekių) apsaugos zonos (III skyrius, penktasis skirsnis)	1,7200	Magistralinių dujotiekių ir naftotiekių (produktotiekių) apsaugos zonos (III skyrius, penktasis skirsnis)	1,7206	-	1,7206
								Elektros tinklų apsaugos zonos (III skyrius ketvirtasis skirsnis)	0,0118	Elektros tinklų apsaugos zonos (III skyrius ketvirtasis skirsnis)	0,0090	-	0,0208
146.	3365/0003:0718	4400-5364-3511	Alytaus r. sav.,Krokialaukio sen.,Barkūniškis	2020-06-08	Žemės ūkio	Kiti žemės ūkio paskirties žemės sklypai	Kadastriniai matavimai (LKS-94)	Magistralinių dujotiekių ir naftotiekių (produktotiekių) apsaugos zonos (III skyrius, penktasis skirsnis)	0,1978	Magistralinių dujotiekių ir naftotiekių (produktotiekių) apsaugos zonos (III skyrius, penktasis skirsnis)	0,1978	-	0,1978
147.	3365/0003:0011	3365-0003-0011	Alytaus r. sav.,Krokialaukio sen.,Barkūniškis	1996-02-07	Žemės ūkio	-	Preliminarūs matavimai	Magistralinių dujotiekių ir naftotiekių (produktotiekių) apsaugos zonos (III skyrius, penktasis skirsnis)	0,8300	Magistralinių dujotiekių ir naftotiekių (produktotiekių) apsaugos zonos (III skyrius, penktasis skirsnis)	0,8354	-	0,8354
148.	3365/0003:0049	4400-2619-7420	Alytaus r. sav.,Krokialaukio sen.,Barkūniškis	2013-03-18	Žemės ūkio	Kiti žemės ūkio paskirties žemės sklypai	Kadastriniai matavimai (LKS-94)	Magistralinių dujotiekių ir naftotiekių (produktotiekių) apsaugos zonos (III skyrius, penktasis skirsnis)	0,1889	Magistralinių dujotiekių ir naftotiekių (produktotiekių) apsaugos zonos (III skyrius, penktasis skirsnis)	0,1889	-	0,1889
149.	3365/0003:0236	3365-0003-0236	Alytaus r. sav.,Krokialaukio sen.,Barkūniškis	2002-05-18	Žemės ūkio	-	Preliminarūs matavimai	Magistralinių dujotiekių ir naftotiekių (produktotiekių) apsaugos zonos (III skyrius, penktasis skirsnis)	0,7200	Magistralinių dujotiekių ir naftotiekių (produktotiekių) apsaugos zonos (III skyrius, penktasis skirsnis)	0,7120	-	0,7120
150.	3365/0003:0650	4400-4071-4992	Alytaus r. sav.,Krokialaukio sen.,Barkūniškis	2016-01-14	Žemės ūkio	Kiti žemės ūkio paskirties žemės sklypai	Kadastriniai matavimai (LKS-94)	Magistralinių dujotiekių ir naftotiekių (produktotiekių) apsaugos zonos (III skyrius, penktasis skirsnis)	0,6933	Magistralinių dujotiekių ir naftotiekių (produktotiekių) apsaugos zonos (III skyrius, penktasis skirsnis)	0,6936	-	0,6936
151.	3365/0003:0244	3365-0003-0244	Alytaus r. sav.,Krokialaukio sen.,Barkūniškis	2002-06-06	Žemės ūkio	-	Preliminarūs matavimai	Magistralinių dujotiekių ir naftotiekių (produktotiekių) apsaugos zonos (III skyrius, penktasis skirsnis)	0,4500	Magistralinių dujotiekių ir naftotiekių (produktotiekių) apsaugos zonos (III skyrius, penktasis skirsnis)	0,4554	-	0,4554
152.	3365/0003:0639	4400-3923-6292	Alytaus r. sav.,Krokialaukio sen.,Barkūniškis	2015-08-18	Žemės ūkio	Kiti žemės ūkio paskirties žemės sklypai	Kadastriniai matavimai (LKS-94)	Magistralinių dujotiekių ir naftotiekių (produktotiekių) apsaugos zonos (III skyrius, penktasis skirsnis)	0,3295	Magistralinių dujotiekių ir naftotiekių (produktotiekių) apsaugos zonos (III skyrius, penktasis skirsnis)	0,3295	-	0,3295
153.	3365/0003:0198	3365-0003-0198	Alytaus r. sav.,Krokialaukio sen.,Barkūniškis	2000-08-15	Žemės ūkio	Kiti žemės ūkio paskirties žemės sklypai	Kadastriniai matavimai (LKS-94)	Magistralinių dujotiekių ir naftotiekių (produktotiekių) apsaugos zonos (III skyrius, penktasis skirsnis)	0,0000	Magistralinių dujotiekių ir naftotiekių (produktotiekių) apsaugos zonos (III skyrius, penktasis skirsnis)	0,1476	-	0,1476

Eil. Nr.	Žemės sklypo kadastrinis numeris	Žemės sklypo unikalus numeris	Žemės sklypo adresas	Žemės sklypo suformavimo metai	Žemės sklypo paskirtis	Žemės sklypo naudojimo būdas	Žemės sklypo matavimų tipas	Esamos apsaugos zonos pavadinimas	Esamos apsaugos zonos plotas, ha	Planu nustatomos apsaugos zonos pavadinimas	Planu nustatomos apsaugos zonos plotas, ha	Planu nustatomos apsaugos zonos plotas, persidengiantis su kitų operatorių nustatytų apsaugos zonų plotu, ha	Įregistruotų ir Planu nustatomų apsaugos zonų bendras plotas, ha
154.	3365/0003:0026	3365-0003-0026	Alytaus r. sav.,Krokialaukio sen.,Barkūniškis	1995-12-19	Žemės ūkio	-	Preliminarūs matavimai	Magistralinių dujotiekių ir naftotiekių (produktotiekių) apsaugos zonos (III skyrius, penktasis skirsnis)	0,5699	Magistralinių dujotiekių ir naftotiekių (produktotiekių) apsaugos zonos (III skyrius, penktasis skirsnis)	0,5653	-	0,5653
155.	3365/0001:0028	3365-0001-0028	Alytaus r. sav.,Krokialaukio sen.,Cibiliekai	1996-02-23	Žemės ūkio	-	Preliminarūs matavimai	Magistralinių dujotiekių ir naftotiekių (produktotiekių) apsaugos zonos (III skyrius, penktasis skirsnis)	0,2500	Magistralinių dujotiekių ir naftotiekių (produktotiekių) apsaugos zonos (III skyrius, penktasis skirsnis)	0,2645	-	0,2645
156.	3365/0001:0029	3365-0001-0029	Alytaus r. sav.,Krokialaukio sen.,Cibiliekai	1996-02-23	Žemės ūkio	-	Preliminarūs matavimai	Magistralinių dujotiekių ir naftotiekių (produktotiekių) apsaugos zonos (III skyrius, penktasis skirsnis)	0,1300	Magistralinių dujotiekių ir naftotiekių (produktotiekių) apsaugos zonos (III skyrius, penktasis skirsnis)	0,1262	-	0,1262
157.	3365/0001:0240	4400-0029-2334	Alytaus r. sav.,Krokialaukio sen.,Cibiliekai	2003-06-22	Žemės ūkio	Kiti žemės ūkio paskirties žemės sklypai	Kadastriniai matavimai (LKS-94)	Magistralinių dujotiekių ir naftotiekių (produktotiekių) apsaugos zonos (III skyrius, penktasis skirsnis)	0,3800	Magistralinių dujotiekių ir naftotiekių (produktotiekių) apsaugos zonos (III skyrius, penktasis skirsnis)	0,4072	-	0,4072
158.	3365/0001:0181	3365-0001-0181	Alytaus r. sav.,Krokialaukio sen.,Cibiliekai	2001-07-26	Žemės ūkio	-	Preliminarūs matavimai	Magistralinių dujotiekių ir naftotiekių (produktotiekių) apsaugos zonos (III skyrius, penktasis skirsnis)	0,0600	Magistralinių dujotiekių ir naftotiekių (produktotiekių) apsaugos zonos (III skyrius, penktasis skirsnis)	0,0620	-	0,0620
159.	3365/0001:0294	4400-0293-3956	Alytaus r. sav.,Krokialaukio sen.,Cibiliekai	2004-05-10	Žemės ūkio	-	Preliminarūs matavimai	Magistralinių dujotiekių ir naftotiekių (produktotiekių) apsaugos zonos (III skyrius, penktasis skirsnis)	0,5400	Magistralinių dujotiekių ir naftotiekių (produktotiekių) apsaugos zonos (III skyrius, penktasis skirsnis)	0,5394	-	0,5394
160.	3365/0001:0007	3365-0001-0007	Alytaus r. sav.,Krokialaukio sen.,Cibiliekai	1996-06-28	Žemės ūkio	-	Preliminarūs matavimai	Magistralinių dujotiekių ir naftotiekių (produktotiekių) apsaugos zonos (III skyrius, penktasis skirsnis)	0,5000	Magistralinių dujotiekių ir naftotiekių (produktotiekių) apsaugos zonos (III skyrius, penktasis skirsnis)	0,5016	-	0,5016
161.	3365/0001:0167	3365-0001-0167	Alytaus r. sav.,Krokialaukio sen.,Cibiliekai	2000-11-17	Žemės ūkio	-	Kadastriniai matavimai (LKS-94)	Magistralinių dujotiekių ir naftotiekių (produktotiekių) apsaugos zonos (III skyrius, penktasis skirsnis)	0,1094	Magistralinių dujotiekių ir naftotiekių (produktotiekių) apsaugos zonos (III skyrius, penktasis skirsnis)	0,1094	-	0,1094
162.	3365/0001:0137	3365-0001-0137	Alytaus r. sav.,Krokialaukio sen.,Cibiliekai	1999-06-14	Žemės ūkio	-	Preliminarūs matavimai	Magistralinių dujotiekių ir naftotiekių (produktotiekių) apsaugos zonos (III skyrius, penktasis skirsnis)	0,4900	Magistralinių dujotiekių ir naftotiekių (produktotiekių) apsaugos zonos (III skyrius, penktasis skirsnis)	0,4930	-	0,4930
163.	3365/0001:0117	4400-3951-5512	Alytaus r. sav.,Krokialaukio sen.,Cibiliekai	2015-09-14	Žemės ūkio	Kiti žemės ūkio paskirties žemės sklypai	Kadastriniai matavimai (LKS-94)	Magistralinių dujotiekių ir naftotiekių (produktotiekių) apsaugos zonos (III skyrius, penktasis skirsnis)	0,5462	Magistralinių dujotiekių ir naftotiekių (produktotiekių) apsaugos zonos (III skyrius, penktasis skirsnis)	0,5462	-	0,5462
164.	3365/0001:0516	4400-5093-7818	Alytaus r. sav.,Krokialaukio sen.,Cibiliekai	2018-09-27	Žemės ūkio	Kiti žemės ūkio paskirties žemės sklypai	Kadastriniai matavimai (LKS-94)	Magistralinių dujotiekių ir naftotiekių (produktotiekių) apsaugos zonos (III skyrius, penktasis skirsnis)	0,5000	Magistralinių dujotiekių ir naftotiekių (produktotiekių) apsaugos zonos (III skyrius, penktasis skirsnis)	0,4295	-	0,4295
165.	3365/0001:0106	3365-0001-0106	Alytaus r. sav.,Krokialaukio sen.,Cibiliekai	1998-11-24	Žemės ūkio	-	Preliminarūs matavimai	Magistralinių dujotiekių ir naftotiekių (produktotiekių) apsaugos zonos (III skyrius, penktasis skirsnis)	0,4099	Magistralinių dujotiekių ir naftotiekių (produktotiekių) apsaugos zonos (III skyrius, penktasis skirsnis)	0,4110	-	0,4110
166.	3365/0001:0026	3365-0001-0026	Alytaus r. sav.,Krokialaukio sen.,Cibiliekai	1996-02-07	Žemės ūkio	Kiti žemės ūkio paskirties žemės sklypai	Kadastriniai matavimai (LKS-94)	Magistralinių dujotiekių ir naftotiekių (produktotiekių) apsaugos zonos (III skyrius, penktasis skirsnis)	0,0188	Magistralinių dujotiekių ir naftotiekių (produktotiekių) apsaugos zonos (III skyrius, penktasis skirsnis)	0,0188	-	0,0188
167.	3365/0001:0187	4400-4052-8743	Alytaus r. sav.,Krokialaukio sen.,Cibiliekai	2015-12-22	Žemės ūkio	Kiti žemės ūkio paskirties žemės sklypai	Kadastriniai matavimai (LKS-94)	Magistralinių dujotiekių ir naftotiekių (produktotiekių) apsaugos zonos (III skyrius, penktasis skirsnis)	0,0063	Magistralinių dujotiekių ir naftotiekių (produktotiekių) apsaugos zonos (III skyrius, penktasis skirsnis)	0,0062	-	0,0063

Eil. Nr.	Žemės sklypo kadastrinis numeris	Žemės sklypo unikalus numeris	Žemės sklypo adresas	Žemės sklypo suformavimo metai	Žemės sklypo paskirtis	Žemės sklypo naudojimo būdas	Žemės sklypo matavimų tipas	Esamos apsaugos zonos pavadinimas	Esamos apsaugos zonos plotas, ha	Planu nustatomos apsaugos zonos pavadinimas	Planu nustatomos apsaugos zonos plotas, ha	Planu nustatomos apsaugos zonos plotas, persidengiantis su kitų operatorių nustatytų apsaugos zonų plotu, ha	Iregistruotų ir Planu nustatomų apsaugos zonų bendras plotas, ha
168.	3365/0001:0087	3365-0001-0087	Alytaus r. sav.,Krokialaukio sen.,Cibiliekai	1998-06-16	Žemės ūkio	Kiti žemės ūkio paskirties žemės sklypai	Kadastriniai matavimai (LKS-94)	Magistralinių dujotiekių ir naftotiekių (produktotiekių) apsaugos zonos (III skyrius, penktasis skirsnis)	0,0015	Magistralinių dujotiekių ir naftotiekių (produktotiekių) apsaugos zonos (III skyrius, penktasis skirsnis)	0,0015	-	0,0015
169.	3365/0001:0503	4400-3982-7933	Alytaus r. sav.,Krokialaukio sen.,Cibiliekai	2017-06-01	Žemės ūkio	Kiti žemės ūkio paskirties žemės sklypai	Kadastriniai matavimai (LKS-94)	Magistralinių dujotiekių ir naftotiekių (produktotiekių) apsaugos zonos (III skyrius, penktasis skirsnis)	0,2910	Magistralinių dujotiekių ir naftotiekių (produktotiekių) apsaugos zonos (III skyrius, penktasis skirsnis)	0,2908	-	0,2908
170.	3365/0001:0044	4400-2719-2705	Alytaus r. sav.,Krokialaukio sen.,Cibiliekai	2013-08-02	Žemės ūkio	Kiti žemės ūkio paskirties žemės sklypai	Kadastriniai matavimai (LKS-94)	Magistralinių dujotiekių ir naftotiekių (produktotiekių) apsaugos zonos (III skyrius, penktasis skirsnis)	3,0596	Magistralinių dujotiekių ir naftotiekių (produktotiekių) apsaugos zonos (III skyrius, penktasis skirsnis)	3,0595	-	3,0596
171.	3365/0001:0116	4400-3781-7391	Alytaus r. sav.,Krokialaukio sen.,Cibiliekai	2015-04-23	Žemės ūkio	Kiti žemės ūkio paskirties žemės sklypai	Kadastriniai matavimai (LKS-94)	Magistralinių dujotiekių ir naftotiekių (produktotiekių) apsaugos zonos (III skyrius, penktasis skirsnis)	0,0128	Magistralinių dujotiekių ir naftotiekių (produktotiekių) apsaugos zonos (III skyrius, penktasis skirsnis)	0,0128	-	0,0128
172.	3365/0001:0105	3365-0001-0105	Alytaus r. sav.,Krokialaukio sen.,Cibiliekai	1998-11-24	Žemės ūkio	Kiti žemės ūkio paskirties žemės sklypai	Kadastriniai matavimai (LKS-94)	Magistralinių dujotiekių ir naftotiekių (produktotiekių) apsaugos zonos (III skyrius, penktasis skirsnis)	0,3900	Magistralinių dujotiekių ir naftotiekių (produktotiekių) apsaugos zonos (III skyrius, penktasis skirsnis)	0,0980	-	0,0980
173.	3365/0001:0100	3365-0001-0100	Alytaus r. sav.,Krokialaukio sen.,Cibiliekai	1998-10-29	Žemės ūkio	Kiti žemės ūkio paskirties žemės sklypai	Kadastriniai matavimai (LKS-94)	Magistralinių dujotiekių ir naftotiekių (produktotiekių) apsaugos zonos (III skyrius, penktasis skirsnis)	0,4200	Magistralinių dujotiekių ir naftotiekių (produktotiekių) apsaugos zonos (III skyrius, penktasis skirsnis)	0,4360	-	0,4360
174.	3365/0001:0027	3365-0001-0027	Alytaus r. sav.,Krokialaukio sen.,Cibiliekai,Sūkurių g. 1	1996-02-23	Žemės ūkio	-	Preliminarūs matavimai	Magistralinių dujotiekių ir naftotiekių (produktotiekių) apsaugos zonos (III skyrius, penktasis skirsnis)	0,4099	Magistralinių dujotiekių ir naftotiekių (produktotiekių) apsaugos zonos (III skyrius, penktasis skirsnis)	0,4188	-	0,4188
								-	-	Elektros tinklų apsaugos zonos (III skyrius ketvirtasis skirsnis)	0,0003	-	0,0003
175.	3365/0001:0515	4400-4973-7828	Alytaus r. sav.,Krokialaukio sen.,Cibiliekai,Sūkurių g. 14	2018-08-22	Žemės ūkio	Kiti žemės ūkio paskirties žemės sklypai	Kadastriniai matavimai (LKS-94)	Magistralinių dujotiekių ir naftotiekių (produktotiekių) apsaugos zonos (III skyrius, penktasis skirsnis)	1,4300	Magistralinių dujotiekių ir naftotiekių (produktotiekių) apsaugos zonos (III skyrius, penktasis skirsnis)	1,7271	-	1,7271
176.	3365/0001:0086	3365-0001-0086	Alytaus r. sav.,Krokialaukio sen.,Cibiliekai,Sūkurių g. 8	1998-06-16	Žemės ūkio	Kiti žemės ūkio paskirties žemės sklypai	Kadastriniai matavimai (LKS-94)	Magistralinių dujotiekių ir naftotiekių (produktotiekių) apsaugos zonos (III skyrius, penktasis skirsnis)	0,1971	Magistralinių dujotiekių ir naftotiekių (produktotiekių) apsaugos zonos (III skyrius, penktasis skirsnis)	0,1971	-	0,1971
177.	3323/0004:0364	4400-0410-5570	Alytaus r. sav.,Krokialaukio sen.,Čiurlionys II	2004-10-01	Žemės ūkio	-	Preliminarūs matavimai	Magistralinių dujotiekių ir naftotiekių (produktotiekių) apsaugos zonos (III skyrius, penktasis skirsnis)	0,0100	Magistralinių dujotiekių ir naftotiekių (produktotiekių) apsaugos zonos (III skyrius, penktasis skirsnis)	0,0004	-	0,0004
178.	3323/0004:0422	4400-0654-1570	Alytaus r. sav.,Krokialaukio sen.,Čiurlionys II	2005-08-08	Žemės ūkio	Kiti žemės ūkio paskirties žemės sklypai	Preliminarūs matavimai	Magistralinių dujotiekių ir naftotiekių (produktotiekių) apsaugos zonos (III skyrius, penktasis skirsnis)	0,8300	Magistralinių dujotiekių ir naftotiekių (produktotiekių) apsaugos zonos (III skyrius, penktasis skirsnis)	0,8291	-	0,8291
179.	3323/0004:0462	4400-0820-7727	Alytaus r. sav.,Krokialaukio sen.,Čiurlionys II	2006-03-23	Žemės ūkio	Kiti žemės ūkio paskirties žemės sklypai	Preliminarūs matavimai	Magistralinių dujotiekių ir naftotiekių (produktotiekių) apsaugos zonos (III skyrius, penktasis skirsnis)	0,0100	Magistralinių dujotiekių ir naftotiekių (produktotiekių) apsaugos zonos (III skyrius, penktasis skirsnis)	0,0140	-	0,0140
180.	3323/0004:0420	4400-0650-6438	Alytaus r. sav.,Krokialaukio sen.,Čiurlionys II	2005-08-02	Žemės ūkio	Kiti žemės ūkio paskirties žemės sklypai	Kadastriniai matavimai (LKS-94)	Magistralinių dujotiekių ir naftotiekių (produktotiekių) apsaugos zonos (III skyrius, penktasis skirsnis)	0,2700	Magistralinių dujotiekių ir naftotiekių (produktotiekių) apsaugos zonos (III skyrius, penktasis skirsnis)	0,2516	-	0,2516
								Elektros tinklų apsaugos zonos (III skyrius ketvirtasis skirsnis)	0,0362	Elektros tinklų apsaugos zonos (III skyrius ketvirtasis skirsnis)	0,0009	-	0,0371

Eil. Nr.	Žemės sklypo kadastrinis numeris	Žemės sklypo unikalus numeris	Žemės sklypo adresas	Žemės sklypo suformavimo metai	Žemės sklypo paskirtis	Žemės sklypo naudojimo būdas	Žemės sklypo matavimų tipas	Esamos apsaugos zonos pavadinimas	Esamos apsaugos zonos plotas, ha	Planu nustatomos apsaugos zonos pavadinimas	Planu nustatomos apsaugos zonos plotas, ha	Planu nustatomos apsaugos zonos plotas, persidengiantis su kitų operatorių nustatytų apsaugos zonų plotu, ha	Iregistruotų ir Planu nustatomų apsaugos zonų bendras plotas, ha
								skirsnis)		skirsnis)			
181.	3323/0004:0431	4400-0669-8717	Alytaus r. sav.,Krokialaukio sen.,Čiurlionys II	2005-09-01	Žemės ūkio	Kiti žemės ūkio paskirties žemės sklypai	Preliminarūs matavimai	Magistralinių dujotiekių ir naftotiekių (produktotiekių) apsaugos zonos (III skyrius, penktasis skirsnis)	0,0900	Magistralinių dujotiekių ir naftotiekių (produktotiekių) apsaugos zonos (III skyrius, penktasis skirsnis)	0,1017	-	0,1017
								Elektros tinklų apsaugos zonos (III skyrius ketvirtasis skirsnis)	0,0900	Elektros tinklų apsaugos zonos (III skyrius ketvirtasis skirsnis)	0,0008	-	0,0908
182.	3323/0004:0310	4400-0232-7691	Alytaus r. sav.,Krokialaukio sen.,Čiurlionys II	2004-03-04	Žemės ūkio	-	Preliminarūs matavimai	Magistralinių dujotiekių ir naftotiekių (produktotiekių) apsaugos zonos (III skyrius, penktasis skirsnis)	0,4200	Magistralinių dujotiekių ir naftotiekių (produktotiekių) apsaugos zonos (III skyrius, penktasis skirsnis)	0,4149	-	0,4149
183.	3323/0004:0417	4400-0646-5801	Alytaus r. sav.,Krokialaukio sen.,Čiurlionys II	2005-07-27	Žemės ūkio	Kiti žemės ūkio paskirties žemės sklypai	Preliminarūs matavimai	Magistralinių dujotiekių ir naftotiekių (produktotiekių) apsaugos zonos (III skyrius, penktasis skirsnis)	0,1800	Magistralinių dujotiekių ir naftotiekių (produktotiekių) apsaugos zonos (III skyrius, penktasis skirsnis)	0,1765	-	0,1765
184.	3323/0004:0375	4400-0455-9644	Alytaus r. sav.,Krokialaukio sen.,Čiurlionys II	2004-11-25	Žemės ūkio	-	Preliminarūs matavimai	Magistralinių dujotiekių ir naftotiekių (produktotiekių) apsaugos zonos (III skyrius, penktasis skirsnis)	0,5400	Magistralinių dujotiekių ir naftotiekių (produktotiekių) apsaugos zonos (III skyrius, penktasis skirsnis)	0,5355	-	0,5355
185.	3323/0004:0507	4400-1978-5745	Alytaus r. sav.,Krokialaukio sen.,Čiurlionys II	2009-09-30	Žemės ūkio	Kiti žemės ūkio paskirties žemės sklypai	Preliminarūs matavimai	Magistralinių dujotiekių ir naftotiekių (produktotiekių) apsaugos zonos (III skyrius, penktasis skirsnis)	0,2600	Magistralinių dujotiekių ir naftotiekių (produktotiekių) apsaugos zonos (III skyrius, penktasis skirsnis)	0,2615	-	0,2615
186.	3323/0004:0320	4400-0238-6872	Alytaus r. sav.,Krokialaukio sen.,Čiurlionys II	2004-03-10	Žemės ūkio	Kiti žemės ūkio paskirties žemės sklypai	Kadastriniai matavimai (LKS-94)	Magistralinių dujotiekių ir naftotiekių (produktotiekių) apsaugos zonos (III skyrius, penktasis skirsnis)	0,0600	Magistralinių dujotiekių ir naftotiekių (produktotiekių) apsaugos zonos (III skyrius, penktasis skirsnis)	0,0852	-	0,0852
187.	3323/0004:0377	4400-0465-8286	Alytaus r. sav.,Krokialaukio sen.,Čiurlionys II	2004-12-06	Žemės ūkio	-	Preliminarūs matavimai	Magistralinių dujotiekių ir naftotiekių (produktotiekių) apsaugos zonos (III skyrius, penktasis skirsnis)	0,4000	Magistralinių dujotiekių ir naftotiekių (produktotiekių) apsaugos zonos (III skyrius, penktasis skirsnis)	0,3982	-	0,3982
188.	3323/0004:0424	4400-0662-3956	Alytaus r. sav.,Krokialaukio sen.,Čiurlionys II	2005-08-22	Žemės ūkio	Kiti žemės ūkio paskirties žemės sklypai	Preliminarūs matavimai	Magistralinių dujotiekių ir naftotiekių (produktotiekių) apsaugos zonos (III skyrius, penktasis skirsnis)	0,6800	Magistralinių dujotiekių ir naftotiekių (produktotiekių) apsaugos zonos (III skyrius, penktasis skirsnis)	0,6517	-	0,6517
189.	3323/0004:0332	4400-0257-3697	Alytaus r. sav.,Krokialaukio sen.,Čiurlionys II	2004-03-29	Žemės ūkio	-	Preliminarūs matavimai	Magistralinių dujotiekių ir naftotiekių (produktotiekių) apsaugos zonos (III skyrius, penktasis skirsnis)	0,0500	Magistralinių dujotiekių ir naftotiekių (produktotiekių) apsaugos zonos (III skyrius, penktasis skirsnis)	0,0529	-	0,0529
190.	3323/0004:0373	4400-0448-9050	Alytaus r. sav.,Krokialaukio sen.,Čiurlionys II	2004-11-17	Žemės ūkio	-	Preliminarūs matavimai	Magistralinių dujotiekių ir naftotiekių (produktotiekių) apsaugos zonos (III skyrius, penktasis skirsnis)	0,6300	Magistralinių dujotiekių ir naftotiekių (produktotiekių) apsaugos zonos (III skyrius, penktasis skirsnis)	0,6203	-	0,6203
191.	3323/0004:0427	4400-0666-6511	Alytaus r. sav.,Krokialaukio sen.,Čiurlionys II	2005-08-26	Žemės ūkio	-	Preliminarūs matavimai	Magistralinių dujotiekių ir naftotiekių (produktotiekių) apsaugos zonos (III skyrius, penktasis skirsnis)	0,1100	Magistralinių dujotiekių ir naftotiekių (produktotiekių) apsaugos zonos (III skyrius, penktasis skirsnis)	0,1076	-	0,1076
192.	3323/0004:0282	4400-0019-6090	Alytaus r. sav.,Krokialaukio sen.,Čiurlionys II	2003-06-04	Žemės ūkio	-	Preliminarūs matavimai	Magistralinių dujotiekių ir naftotiekių (produktotiekių) apsaugos zonos (III skyrius, penktasis skirsnis)	0,2000	Magistralinių dujotiekių ir naftotiekių (produktotiekių) apsaugos zonos (III skyrius, penktasis skirsnis)	0,2043	-	0,2043
193.	3323/0004:0339	4400-0289-8340	Alytaus r. sav.,Krokialaukio sen.,Čiurlionys II	2004-05-05	Žemės ūkio	Kiti žemės ūkio paskirties žemės sklypai	Kadastriniai matavimai (LKS-94)	Magistralinių dujotiekių ir naftotiekių (produktotiekių) apsaugos zonos (III skyrius, penktasis skirsnis)	0,3805	Magistralinių dujotiekių ir naftotiekių (produktotiekių) apsaugos zonos (III skyrius, penktasis skirsnis)	0,3803	-	0,3803

Eil. Nr.	Žemės sklypo kadastrinis numeris	Žemės sklypo unikalus numeris	Žemės sklypo adresas	Žemės sklypo suformavimo metai	Žemės sklypo paskirtis	Žemės sklypo naudojimo būdas	Žemės sklypo matavimų tipas	Esamos apsaugos zonos pavadinimas	Esamos apsaugos zonos plotas, ha	Planu nustatomos apsaugos zonos pavadinimas	Planu nustatomos apsaugos zonos plotas, ha	Planu nustatomos apsaugos zonos plotas, persidengiantis su kitų operatorių nustatytų apsaugos zonų plotu, ha	Iregistruotų ir Planu nustatomų apsaugos zonų bendras plotas, ha
194.	3323/0003:0167	3323-0003-0167	Alytaus r. sav.,Krokialaukio sen.,Čiurlionys III	2002-05-22	Žemės ūkio	-	Preliminarūs matavimai	Magistralinių dujotiekių ir naftotiekių (produktotiekių) apsaugos zonos (III skyrius, penktasis skirsnis)	0,0100	Magistralinių dujotiekių ir naftotiekių (produktotiekių) apsaugos zonos (III skyrius, penktasis skirsnis)	0,0038	-	0,0038
195.	3323/0003:0398	4400-0573-4044	Alytaus r. sav.,Krokialaukio sen.,Čiurlionys III	2005-04-20	Žemės ūkio	-	Preliminarūs matavimai	Magistralinių dujotiekių ir naftotiekių (produktotiekių) apsaugos zonos (III skyrius, penktasis skirsnis)	0,0200	Magistralinių dujotiekių ir naftotiekių (produktotiekių) apsaugos zonos (III skyrius, penktasis skirsnis)	0,0336	-	0,0336
196.	3323/0003:0473	4400-0666-6100	Alytaus r. sav.,Krokialaukio sen.,Čiurlionys III	2005-08-26	Žemės ūkio	Kiti žemės ūkio paskirties žemės sklypai	Preliminarūs matavimai	Magistralinių dujotiekių ir naftotiekių (produktotiekių) apsaugos zonos (III skyrius, penktasis skirsnis)	0,5100	Magistralinių dujotiekių ir naftotiekių (produktotiekių) apsaugos zonos (III skyrius, penktasis skirsnis)	0,5137	-	0,5137
								-	-	Elektros tinklų apsaugos zonos (III skyrius ketvirtasis skirsnis)	0,0003	-	0,0003
197.	3323/0003:0699	4400-4255-1719	Alytaus r. sav.,Krokialaukio sen.,Čiurlionys III	2016-07-07	Žemės ūkio	Kiti žemės ūkio paskirties žemės sklypai	Kadastriniai matavimai (LKS-94)	Magistralinių dujotiekių ir naftotiekių (produktotiekių) apsaugos zonos (III skyrius, penktasis skirsnis)	0,3839	Magistralinių dujotiekių ir naftotiekių (produktotiekių) apsaugos zonos (III skyrius, penktasis skirsnis)	0,3860	-	0,3860
198.	3323/0003:0499	4400-0691-5208	Alytaus r. sav.,Krokialaukio sen.,Čiurlionys III	2005-09-30	Žemės ūkio	Kiti žemės ūkio paskirties žemės sklypai	Preliminarūs matavimai	Magistralinių dujotiekių ir naftotiekių (produktotiekių) apsaugos zonos (III skyrius, penktasis skirsnis)	0,4000	Magistralinių dujotiekių ir naftotiekių (produktotiekių) apsaugos zonos (III skyrius, penktasis skirsnis)	0,3467	-	0,3467
199.	3323/0003:0586	4400-0920-7032	Alytaus r. sav.,Krokialaukio sen.,Čiurlionys III	2006-08-08	Žemės ūkio	Kiti žemės ūkio paskirties žemės sklypai	Preliminarūs matavimai	Magistralinių dujotiekių ir naftotiekių (produktotiekių) apsaugos zonos (III skyrius, penktasis skirsnis)	0,2700	Magistralinių dujotiekių ir naftotiekių (produktotiekių) apsaugos zonos (III skyrius, penktasis skirsnis)	0,2340	-	0,2340
200.	3323/0004:0286	4400-0061-2040	Alytaus r. sav.,Krokialaukio sen.,Daugirdai	2003-08-07	Žemės ūkio	Kiti žemės ūkio paskirties žemės sklypai	Kadastriniai matavimai (LKS-94)	Magistralinių dujotiekių ir naftotiekių (produktotiekių) apsaugos zonos (III skyrius, penktasis skirsnis)	0,0513	Magistralinių dujotiekių ir naftotiekių (produktotiekių) apsaugos zonos (III skyrius, penktasis skirsnis)	0,0512	-	0,0513
201.	3323/0003:0126	3323-0003-0126	Alytaus r. sav.,Krokialaukio sen.,Daugirdai	2000-10-03	Žemės ūkio	-	Preliminarūs matavimai	Magistralinių dujotiekių ir naftotiekių (produktotiekių) apsaugos zonos (III skyrius, penktasis skirsnis)	1,0400	Magistralinių dujotiekių ir naftotiekių (produktotiekių) apsaugos zonos (III skyrius, penktasis skirsnis)	1,0427	-	1,0427
202.	3323/0004:0432	4400-0690-1599	Alytaus r. sav.,Krokialaukio sen.,Daugirdai	2005-09-29	Žemės ūkio	Kiti žemės ūkio paskirties žemės sklypai	Preliminarūs matavimai	Magistralinių dujotiekių ir naftotiekių (produktotiekių) apsaugos zonos (III skyrius, penktasis skirsnis)	0,3000	Magistralinių dujotiekių ir naftotiekių (produktotiekių) apsaugos zonos (III skyrius, penktasis skirsnis)	0,2888	-	0,2888
								Elektros tinklų apsaugos zonos (III skyrius ketvirtasis skirsnis)	0,1700	Elektros tinklų apsaugos zonos (III skyrius ketvirtasis skirsnis)	0,0017	-	0,1717
203.	3323/0003:0584	4400-0920-6479	Alytaus r. sav.,Krokialaukio sen.,Daugirdai	2006-08-08	Žemės ūkio	Kiti žemės ūkio paskirties žemės sklypai	Preliminarūs matavimai	Magistralinių dujotiekių ir naftotiekių (produktotiekių) apsaugos zonos (III skyrius, penktasis skirsnis)	0,3500	Magistralinių dujotiekių ir naftotiekių (produktotiekių) apsaugos zonos (III skyrius, penktasis skirsnis)	0,3487	-	0,3487
204.	3323/0003:0502	4400-0692-8518	Alytaus r. sav.,Krokialaukio sen.,Daugirdai	2005-10-03	Žemės ūkio	Kiti žemės ūkio paskirties žemės sklypai	Preliminarūs matavimai	Magistralinių dujotiekių ir naftotiekių (produktotiekių) apsaugos zonos (III skyrius, penktasis skirsnis)	0,1200	Magistralinių dujotiekių ir naftotiekių (produktotiekių) apsaugos zonos (III skyrius, penktasis skirsnis)	0,1226	-	0,1226
205.	3323/0004:0485	4400-0919-9620	Alytaus r. sav.,Krokialaukio sen.,Daugirdai	2006-08-08	Žemės ūkio	Kiti žemės ūkio paskirties žemės sklypai	Preliminarūs matavimai	Magistralinių dujotiekių ir naftotiekių (produktotiekių) apsaugos zonos (III skyrius, penktasis skirsnis)	0,4900	Magistralinių dujotiekių ir naftotiekių (produktotiekių) apsaugos zonos (III skyrius, penktasis skirsnis)	0,4820	-	0,4820
206.	3323/0003:0420	4400-0625-2911	Alytaus r. sav.,Krokialaukio sen.,Daugirdai	2005-06-23	Žemės ūkio	Kiti žemės ūkio paskirties žemės sklypai	Preliminarūs matavimai	Magistralinių dujotiekių ir naftotiekių (produktotiekių) apsaugos zonos (III skyrius,	0,5200	Magistralinių dujotiekių ir naftotiekių (produktotiekių) apsaugos zonos (III skyrius,	0,5019	-	0,5019

Eil. Nr.	Žemės sklypo kadastrinis numeris	Žemės sklypo unikalus numeris	Žemės sklypo adresas	Žemės sklypo suformavimo metai	Žemės sklypo paskirtis	Žemės sklypo naudojimo būdas	Žemės sklypo matavimų tipas	Esamos apsaugos zonos pavadinimas	Esamos apsaugos zonos plotas, ha	Planu nustatomos apsaugos zonos pavadinimas	Planu nustatomos apsaugos zonos plotas, ha	Planu nustatomos apsaugos zonos plotas, persidengiantis su kitų operatorių nustatytų apsaugos zonų plotu, ha	Iregistruotų ir Planu nustatomų apsaugos zonų bendras plotas, ha
								penktasis skirsnis)		penktasis skirsnis)			
								-	-	Elektros tinklų apsaugos zonos (III skyrius ketvirtasis skirsnis)	0,0019	-	0,0019
207.	3323/0004:0379	4400-0465-8497	Alytaus r. sav.,Krokialaukio sen.,Daugirdai	2004-12-06	Žemės ūkio	-	Preliminarūs matavimai	Magistralinių dujotiekių ir naftotiekių (produktotiekių) apsaugos zonos (III skyrius, penktasis skirsnis)	0,1900	Magistralinių dujotiekių ir naftotiekių (produktotiekių) apsaugos zonos (III skyrius, penktasis skirsnis)	0,1856	-	0,1856
208.	3323/0003:0472	4400-0666-2611	Alytaus r. sav.,Krokialaukio sen.,Daugirdai	2005-08-26	Žemės ūkio	Kiti žemės ūkio paskirties žemės sklypai	Kadastriniai matavimai (LKS-94)	Magistralinių dujotiekių ir naftotiekių (produktotiekių) apsaugos zonos (III skyrius, penktasis skirsnis)	0,0500	Magistralinių dujotiekių ir naftotiekių (produktotiekių) apsaugos zonos (III skyrius, penktasis skirsnis)	0,0546	-	0,0546
209.	3323/0003:0127	3323-0003-0127	Alytaus r. sav.,Krokialaukio sen.,Daugirdai	2000-10-03	Žemės ūkio	-	Preliminarūs matavimai	Magistralinių dujotiekių ir naftotiekių (produktotiekių) apsaugos zonos (III skyrius, penktasis skirsnis)	0,0800	Magistralinių dujotiekių ir naftotiekių (produktotiekių) apsaugos zonos (III skyrius, penktasis skirsnis)	0,0812	-	0,0812
210.	3323/0003:0696	4400-3988-2288	Alytaus r. sav.,Krokialaukio sen.,Daugirdai	2016-03-01	Žemės ūkio	Kiti žemės ūkio paskirties žemės sklypai	Kadastriniai matavimai (LKS-94)	Magistralinių dujotiekių ir naftotiekių (produktotiekių) apsaugos zonos (III skyrius, penktasis skirsnis)	0,2369	Magistralinių dujotiekių ir naftotiekių (produktotiekių) apsaugos zonos (III skyrius, penktasis skirsnis)	0,2369	-	0,2369
211.	3323/0003:0673	4400-3877-3636	Alytaus r. sav.,Krokialaukio sen.,Daugirdai	2015-07-03	Žemės ūkio	Kiti žemės ūkio paskirties žemės sklypai	Kadastriniai matavimai (LKS-94)	Magistralinių dujotiekių ir naftotiekių (produktotiekių) apsaugos zonos (III skyrius, penktasis skirsnis)	0,3383	Magistralinių dujotiekių ir naftotiekių (produktotiekių) apsaugos zonos (III skyrius, penktasis skirsnis)	0,3387	-	0,3387
212.	3323/0003:0371	4400-0499-0990	Alytaus r. sav.,Krokialaukio sen.,Daugirdai	2005-01-11	Žemės ūkio	Kiti žemės ūkio paskirties žemės sklypai	Kadastriniai matavimai (LKS-94)	Magistralinių dujotiekių ir naftotiekių (produktotiekių) apsaugos zonos (III skyrius, penktasis skirsnis)	0,0126	Magistralinių dujotiekių ir naftotiekių (produktotiekių) apsaugos zonos (III skyrius, penktasis skirsnis)	0,0126	-	0,0126
213.	3323/0004:0435	4400-0693-0036	Alytaus r. sav.,Krokialaukio sen.,Daugirdai	2005-10-03	Žemės ūkio	Kiti žemės ūkio paskirties žemės sklypai	Preliminarūs matavimai	Magistralinių dujotiekių ir naftotiekių (produktotiekių) apsaugos zonos (III skyrius, penktasis skirsnis)	0,3500	Magistralinių dujotiekių ir naftotiekių (produktotiekių) apsaugos zonos (III skyrius, penktasis skirsnis)	0,3457	-	0,3457
214.	3323/0004:0277	4400-0011-4890	Alytaus r. sav.,Krokialaukio sen.,Daugirdai	2003-05-19	Žemės ūkio	-	Preliminarūs matavimai	Magistralinių dujotiekių ir naftotiekių (produktotiekių) apsaugos zonos (III skyrius, penktasis skirsnis)	0,5200	Magistralinių dujotiekių ir naftotiekių (produktotiekių) apsaugos zonos (III skyrius, penktasis skirsnis)	0,5202	-	0,5202
215.	3323/0004:0672	4400-4233-6754	Alytaus r. sav.,Krokialaukio sen.,Daugirdai	2017-05-24	Žemės ūkio	Kiti žemės ūkio paskirties žemės sklypai	Kadastriniai matavimai (LKS-94)	Magistralinių dujotiekių ir naftotiekių (produktotiekių) apsaugos zonos (III skyrius, penktasis skirsnis)	0,0311	Magistralinių dujotiekių ir naftotiekių (produktotiekių) apsaugos zonos (III skyrius, penktasis skirsnis)	0,0310	-	0,0311
216.	3323/0003:0674	4400-3877-3758	Alytaus r. sav.,Krokialaukio sen.,Daugirdai	2015-07-03	Žemės ūkio	Kiti žemės ūkio paskirties žemės sklypai	Kadastriniai matavimai (LKS-94)	Magistralinių dujotiekių ir naftotiekių (produktotiekių) apsaugos zonos (III skyrius, penktasis skirsnis)	2,4128	Magistralinių dujotiekių ir naftotiekių (produktotiekių) apsaugos zonos (III skyrius, penktasis skirsnis)	2,4129	-	2,4129
217.	3323/0003:0282	4400-0238-6850	Alytaus r. sav.,Krokialaukio sen.,Daugirdai	2004-03-10	Žemės ūkio	Kiti žemės ūkio paskirties žemės sklypai	Kadastriniai matavimai (LKS-94)	Magistralinių dujotiekių ir naftotiekių (produktotiekių) apsaugos zonos (III skyrius, penktasis skirsnis)	0,0100	Magistralinių dujotiekių ir naftotiekių (produktotiekių) apsaugos zonos (III skyrius, penktasis skirsnis)	0,0000	-	0,0000
218.	3365/0002:0343	4400-0587-1361	Alytaus r. sav.,Krokialaukio sen.,Jackonys	2005-05-05	Žemės ūkio	Kiti žemės ūkio paskirties žemės sklypai	Kadastriniai matavimai (LKS-94)	Magistralinių dujotiekių ir naftotiekių (produktotiekių) apsaugos zonos (III skyrius, penktasis skirsnis)	0,3900	Magistralinių dujotiekių ir naftotiekių (produktotiekių) apsaugos zonos (III skyrius, penktasis skirsnis)	0,4102	-	0,4102
219.	3365/0003:0315	4400-2827-5956	Alytaus r. sav.,Krokialaukio sen.,Jackonys	2013-12-02	Žemės ūkio	Kiti žemės ūkio paskirties žemės sklypai	Kadastriniai matavimai (LKS-94)	Magistralinių dujotiekių ir naftotiekių (produktotiekių) apsaugos zonos (III skyrius,	0,7661	Magistralinių dujotiekių ir naftotiekių (produktotiekių) apsaugos zonos (III skyrius,	0,7661	-	0,7661

Eil. Nr.	Žemės sklypo kadastrinis numeris	Žemės sklypo unikalus numeris	Žemės sklypo adresas	Žemės sklypo suformavimo metai	Žemės sklypo paskirtis	Žemės sklypo naudojimo būdas	Žemės sklypo matavimų tipas	Esamos apsaugos zonos pavadinimas	Esamos apsaugos zonos plotas, ha	Planu nustatomos apsaugos zonos pavadinimas	Planu nustatomos apsaugos zonos plotas, ha	Planu nustatomos apsaugos zonos plotas, persidengiantis su kitų operatorių nustatytų apsaugos zonų plotu, ha	Įregistruotų ir Planu nustatomų apsaugos zonų bendras plotas, ha
								penktasis skirsnis)		penktasis skirsnis)			
220.	3365/0003:0714	4400-5352-5294	Alytaus r. sav.,Krokialaukio sen.,Jackonys	2020-03-02	Žemės ūkio	Kiti žemės ūkio paskirties žemės sklypai	Kadastriniai matavimai (LKS-94)	Magistralinių dujotiekių ir naftotiekių (produktotiekių) apsaugos zonos (III skyrius, penktasis skirsnis)	0,0397	Magistralinių dujotiekių ir naftotiekių (produktotiekių) apsaugos zonos (III skyrius, penktasis skirsnis)	0,0401	-	0,0401
221.	3365/0003:0048	3365-0003-0048	Alytaus r. sav.,Krokialaukio sen.,Jackonys	1996-12-04	Žemės ūkio	Kiti žemės ūkio paskirties žemės sklypai	Kadastriniai matavimai (LKS-94)	Magistralinių dujotiekių ir naftotiekių (produktotiekių) apsaugos zonos (III skyrius, penktasis skirsnis)	0,0330	Magistralinių dujotiekių ir naftotiekių (produktotiekių) apsaugos zonos (III skyrius, penktasis skirsnis)	0,0446	-	0,0446
222.	3365/0002:0408	4400-0920-0019	Alytaus r. sav.,Krokialaukio sen.,Jackonys	2006-08-08	Žemės ūkio	Kiti žemės ūkio paskirties žemės sklypai	Kadastriniai matavimai (LKS-94)	Magistralinių dujotiekių ir naftotiekių (produktotiekių) apsaugos zonos (III skyrius, penktasis skirsnis)	0,1119	Magistralinių dujotiekių ir naftotiekių (produktotiekių) apsaugos zonos (III skyrius, penktasis skirsnis)	0,1116	-	0,1116
223.	3365/0003:0364	4400-0492-7364	Alytaus r. sav.,Krokialaukio sen.,Jackonys	2005-01-05	Žemės ūkio	-	Preliminarūs matavimai	Magistralinių dujotiekių ir naftotiekių (produktotiekių) apsaugos zonos (III skyrius, penktasis skirsnis)	1,1299	Magistralinių dujotiekių ir naftotiekių (produktotiekių) apsaugos zonos (III skyrius, penktasis skirsnis)	1,0190	-	1,0190
224.	3365/0003:0363	4400-0492-7300	Alytaus r. sav.,Krokialaukio sen.,Jackonys	2005-01-05	Žemės ūkio	-	Preliminarūs matavimai	Magistralinių dujotiekių ir naftotiekių (produktotiekių) apsaugos zonos (III skyrius, penktasis skirsnis)	0,1700	Magistralinių dujotiekių ir naftotiekių (produktotiekių) apsaugos zonos (III skyrius, penktasis skirsnis)	0,1689	-	0,1689
225.	3365/0003:0221	3365-0003-0221	Alytaus r. sav.,Krokialaukio sen.,Jackonys	2001-06-28	Žemės ūkio	Kiti žemės ūkio paskirties žemės sklypai	Kadastriniai matavimai (LKS-94)	Magistralinių dujotiekių ir naftotiekių (produktotiekių) apsaugos zonos (III skyrius, penktasis skirsnis)	0,0700	Magistralinių dujotiekių ir naftotiekių (produktotiekių) apsaugos zonos (III skyrius, penktasis skirsnis)	0,1195	-	0,1195
226.	3365/0003:0213	3365-0003-0213	Alytaus r. sav.,Krokialaukio sen.,Jackonys	2001-04-19	Žemės ūkio	Kiti žemės ūkio paskirties žemės sklypai	Kadastriniai matavimai (LKS-94)	Magistralinių dujotiekių ir naftotiekių (produktotiekių) apsaugos zonos (III skyrius, penktasis skirsnis)	0,0453	Magistralinių dujotiekių ir naftotiekių (produktotiekių) apsaugos zonos (III skyrius, penktasis skirsnis)	0,0452	-	0,0453
227.	3365/0003:0369	4400-0500-2055	Alytaus r. sav.,Krokialaukio sen.,Jackonys	2005-01-12	Žemės ūkio	Kiti žemės ūkio paskirties žemės sklypai	Kadastriniai matavimai (LKS-94)	Magistralinių dujotiekių ir naftotiekių (produktotiekių) apsaugos zonos (III skyrius, penktasis skirsnis)	0,2500	Magistralinių dujotiekių ir naftotiekių (produktotiekių) apsaugos zonos (III skyrius, penktasis skirsnis)	0,3572	-	0,3572
228.	3365/0003:0713	4400-5383-8372	Alytaus r. sav.,Krokialaukio sen.,Jackonys	2020-03-02	Žemės ūkio	Kiti žemės ūkio paskirties žemės sklypai	Kadastriniai matavimai (LKS-94)	Magistralinių dujotiekių ir naftotiekių (produktotiekių) apsaugos zonos (III skyrius, penktasis skirsnis)	0,2720	Magistralinių dujotiekių ir naftotiekių (produktotiekių) apsaugos zonos (III skyrius, penktasis skirsnis)	0,2769	-	0,2769
229.	3365/0003:0018	3365-0003-0018	Alytaus r. sav.,Krokialaukio sen.,Jackonys	1995-03-13	Žemės ūkio	-	Preliminarūs matavimai	Magistralinių dujotiekių ir naftotiekių (produktotiekių) apsaugos zonos (III skyrius, penktasis skirsnis)	1,7500	Magistralinių dujotiekių ir naftotiekių (produktotiekių) apsaugos zonos (III skyrius, penktasis skirsnis)	1,7251	-	1,7251
230.	3365/0003:0223	3365-0003-0223	Alytaus r. sav.,Krokialaukio sen.,Jackonys	2001-06-28	Žemės ūkio	-	Preliminarūs matavimai	Magistralinių dujotiekių ir naftotiekių (produktotiekių) apsaugos zonos (III skyrius, penktasis skirsnis)	0,4099	Magistralinių dujotiekių ir naftotiekių (produktotiekių) apsaugos zonos (III skyrius, penktasis skirsnis)	0,4141	-	0,4141
231.	3365/0003:0528	4400-0908-4620	Alytaus r. sav.,Krokialaukio sen.,Jackonys	2006-07-21	Žemės ūkio	Kiti žemės ūkio paskirties žemės sklypai	Preliminarūs matavimai	Magistralinių dujotiekių ir naftotiekių (produktotiekių) apsaugos zonos (III skyrius, penktasis skirsnis)	0,8100	Magistralinių dujotiekių ir naftotiekių (produktotiekių) apsaugos zonos (III skyrius, penktasis skirsnis)	0,8066	-	0,8066
232.	3365/0002:0096	3365-0002-0096	Alytaus r. sav.,Krokialaukio sen.,Jackonys	1998-06-15	Žemės ūkio	Kiti žemės ūkio paskirties žemės sklypai	Kadastriniai matavimai (LKS-94)	Magistralinių dujotiekių ir naftotiekių (produktotiekių) apsaugos zonos (III skyrius, penktasis skirsnis)	0,0100	Magistralinių dujotiekių ir naftotiekių (produktotiekių) apsaugos zonos (III skyrius, penktasis skirsnis)	0,0023	-	0,0023

Eil. Nr.	Žemės sklypo kadastrinis numeris	Žemės sklypo unikalus numeris	Žemės sklypo adresas	Žemės sklypo suformavimo metai	Žemės sklypo paskirtis	Žemės sklypo naudojimo būdas	Žemės sklypo matavimų tipas	Esamos apsaugos zonos pavadinimas	Esamos apsaugos zonos plotas, ha	Planu nustatomos apsaugos zonos pavadinimas	Planu nustatomos apsaugos zonos plotas, ha	Planu nustatomos apsaugos zonos plotas, persidengiantis su kitų operatorių nustatytų apsaugos zonų plotu, ha	Įregistruotų ir Planu nustatomų apsaugos zonų bendras plotas, ha
233.	3365/0003:0617	4400-2859-0185	Alytaus r. sav.,Krokialaukio sen.,Jackonys	2014-01-09	Žemės ūkio	Kiti žemės ūkio paskirties žemės sklypai	Kadastriniai matavimai (LKS-94)	Magistralinių dujotiekių ir naftotiekių (produktotiekių) apsaugos zonos (III skyrius, penktasis skirsnis)	0,1484	Magistralinių dujotiekių ir naftotiekių (produktotiekių) apsaugos zonos (III skyrius, penktasis skirsnis)	0,1484	-	0,1484
234.	3365/0002:0373	4400-0666-0242	Alytaus r. sav.,Krokialaukio sen.,Jackonys	2005-08-25	Žemės ūkio	Kiti žemės ūkio paskirties žemės sklypai	Preliminarūs matavimai	Magistralinių dujotiekių ir naftotiekių (produktotiekių) apsaugos zonos (III skyrius, penktasis skirsnis)	0,1900	Magistralinių dujotiekių ir naftotiekių (produktotiekių) apsaugos zonos (III skyrius, penktasis skirsnis)	0,1854	-	0,1854
235.	3365/0003:0473	4400-0668-1218	Alytaus r. sav.,Krokialaukio sen.,Jackonys	2005-08-30	Žemės ūkio	Kiti žemės ūkio paskirties žemės sklypai	Kadastriniai matavimai (LKS-94)	Magistralinių dujotiekių ir naftotiekių (produktotiekių) apsaugos zonos (III skyrius, penktasis skirsnis)	0,8315	Magistralinių dujotiekių ir naftotiekių (produktotiekių) apsaugos zonos (III skyrius, penktasis skirsnis)	0,8320	-	0,8320
236.	3365/0002:0215	3365-0002-0215	Alytaus r. sav.,Krokialaukio sen.,Jackonys	2000-08-03	Žemės ūkio	Kiti žemės ūkio paskirties žemės sklypai	Kadastriniai matavimai (LKS-94)	Magistralinių dujotiekių ir naftotiekių (produktotiekių) apsaugos zonos (III skyrius, penktasis skirsnis)	3,1200	Magistralinių dujotiekių ir naftotiekių (produktotiekių) apsaugos zonos (III skyrius, penktasis skirsnis)	3,0893	-	3,0893
237.	3365/0002:0033	3365-0002-0033	Alytaus r. sav.,Krokialaukio sen.,Kalesninkai, Vytauto g. 62	1992-10-28	Žemės ūkio	Kiti žemės ūkio paskirties žemės sklypai	Kadastriniai matavimai (LKS-94)	Magistralinių dujotiekių ir naftotiekių (produktotiekių) apsaugos zonos (III skyrius, penktasis skirsnis)	0,0151	Magistralinių dujotiekių ir naftotiekių (produktotiekių) apsaugos zonos (III skyrius, penktasis skirsnis)	0,0160	-	0,0160
238.	3365/0002:0036	3365-0002-0036	Alytaus r. sav.,Krokialaukio sen.,Kalesninkai, Vytauto g. 64	1993-12-20	Žemės ūkio	-	Preliminarūs matavimai	Magistralinių dujotiekių ir naftotiekių (produktotiekių) apsaugos zonos (III skyrius, penktasis skirsnis)	1,9000	Magistralinių dujotiekių ir naftotiekių (produktotiekių) apsaugos zonos (III skyrius, penktasis skirsnis)	1,8885	-	1,8885
239.	3365/0002:0184	3365-0002-0184	Alytaus r. sav.,Krokialaukio sen.,Kirmėliškės	1999-09-28	Žemės ūkio	Kiti žemės ūkio paskirties žemės sklypai	Kadastriniai matavimai (LKS-94)	Magistralinių dujotiekių ir naftotiekių (produktotiekių) apsaugos zonos (III skyrius, penktasis skirsnis)	0,3500	Magistralinių dujotiekių ir naftotiekių (produktotiekių) apsaugos zonos (III skyrius, penktasis skirsnis)	0,2285	-	0,2285
240.	3323/0002:0293	4400-0282-8422	Alytaus r. sav.,Krokialaukio sen.,Maštalieriai	2004-04-27	Žemės ūkio	-	Preliminarūs matavimai	Magistralinių dujotiekių ir naftotiekių (produktotiekių) apsaugos zonos (III skyrius, penktasis skirsnis)	0,0700	Magistralinių dujotiekių ir naftotiekių (produktotiekių) apsaugos zonos (III skyrius, penktasis skirsnis)	0,0691	-	0,0691
241.	3323/0002:0489	4400-3330-5258	Alytaus r. sav.,Krokialaukio sen.,Maštalieriai	2015-06-09	Žemės ūkio	Kiti žemės ūkio paskirties žemės sklypai	Kadastriniai matavimai (LKS-94)	Magistralinių dujotiekių ir naftotiekių (produktotiekių) apsaugos zonos (III skyrius, penktasis skirsnis)	0,0157	Magistralinių dujotiekių ir naftotiekių (produktotiekių) apsaugos zonos (III skyrius, penktasis skirsnis)	0,0158	-	0,0158
242.	3323/0002:0296	4400-0282-8544	Alytaus r. sav.,Krokialaukio sen.,Maštalieriai	2004-04-27	Žemės ūkio	-	Preliminarūs matavimai	Magistralinių dujotiekių ir naftotiekių (produktotiekių) apsaugos zonos (III skyrius, penktasis skirsnis)	0,3500	Magistralinių dujotiekių ir naftotiekių (produktotiekių) apsaugos zonos (III skyrius, penktasis skirsnis)	0,3655	-	0,3655
243.	3323/0002:0301	4400-0328-4277	Alytaus r. sav.,Krokialaukio sen.,Maštalieriai	2004-06-16	Žemės ūkio	-	Preliminarūs matavimai	Magistralinių dujotiekių ir naftotiekių (produktotiekių) apsaugos zonos (III skyrius, penktasis skirsnis)	0,2800	Magistralinių dujotiekių ir naftotiekių (produktotiekių) apsaugos zonos (III skyrius, penktasis skirsnis)	0,2838	-	0,2838
244.	3323/0002:0452	4400-1660-7802	Alytaus r. sav.,Krokialaukio sen.,Maštalieriai	2008-09-17	Miškų ūkio	Ūkinių miškų sklypai	Kadastriniai matavimai (LKS-94)	Magistralinių dujotiekių ir naftotiekių (produktotiekių) apsaugos zonos (III skyrius, penktasis skirsnis)	0,1000	Magistralinių dujotiekių ir naftotiekių (produktotiekių) apsaugos zonos (III skyrius, penktasis skirsnis)	0,0809	-	0,0809
245.	3323/0002:0402	4400-0831-6432	Alytaus r. sav.,Krokialaukio sen.,Maštalieriai	2006-04-06	Žemės ūkio	Kiti žemės ūkio paskirties žemės sklypai	Preliminarūs matavimai	Magistralinių dujotiekių ir naftotiekių (produktotiekių) apsaugos zonos (III skyrius, penktasis skirsnis)	0,0300	Magistralinių dujotiekių ir naftotiekių (produktotiekių) apsaugos zonos (III skyrius, penktasis skirsnis)	0,0284	-	0,0284
246.	3323/0002:0274	4400-0216-1626	Alytaus r. sav.,Krokialaukio sen.,Maštalieriai	2004-02-17	Žemės ūkio	-	Preliminarūs matavimai	Magistralinių dujotiekių ir naftotiekių (produktotiekių) apsaugos zonos (III skyrius, penktasis skirsnis)	0,5300	Magistralinių dujotiekių ir naftotiekių (produktotiekių) apsaugos zonos (III skyrius, penktasis skirsnis)	0,5275	-	0,5275

Eil. Nr.	Žemės sklypo kadastrinis numeris	Žemės sklypo unikalus numeris	Žemės sklypo adresas	Žemės sklypo suformavimo metai	Žemės sklypo paskirtis	Žemės sklypo naudojimo būdas	Žemės sklypo matavimų tipas	Esamos apsaugos zonos pavadinimas	Esamos apsaugos zonos plotas, ha	Planu nustatomos apsaugos zonos pavadinimas	Planu nustatomos apsaugos zonos plotas, ha	Planu nustatomos apsaugos zonos plotas, persidengiantis su kitų operatorių nustatytų apsaugos zonų plotu, ha	Įregistruotų ir Planu nustatomų apsaugos zonų bendras plotas, ha
247.	3323/0002:0191	3323-0002-0191	Alytaus r. sav.,Krokialaukio sen.,Maštalieriai	2002-07-22	Žemės ūkio	Kiti žemės ūkio paskirties žemės sklypai	Kadastriniai matavimai (LKS-94)	Magistralinių dujotiekių ir naftotiekių (produktotiekių) apsaugos zonos (III skyrius, penktasis skirsnis)	0,1062	Magistralinių dujotiekių ir naftotiekių (produktotiekių) apsaugos zonos (III skyrius, penktasis skirsnis)	0,1063	-	0,1063
248.	3323/0002:0241	4400-0066-2400	Alytaus r. sav.,Krokialaukio sen.,Maštalieriai	2003-08-14	Žemės ūkio	Kiti žemės ūkio paskirties žemės sklypai	Kadastriniai matavimai (LKS-94)	Magistralinių dujotiekių ir naftotiekių (produktotiekių) apsaugos zonos (III skyrius, penktasis skirsnis)	0,2864	Magistralinių dujotiekių ir naftotiekių (produktotiekių) apsaugos zonos (III skyrius, penktasis skirsnis)	0,2865	-	0,2865
249.	3323/0002:0440	4400-0942-3016	Alytaus r. sav.,Krokialaukio sen.,Maštalieriai	2006-09-15	Žemės ūkio	Kiti žemės ūkio paskirties žemės sklypai	Preliminarūs matavimai	Magistralinių dujotiekių ir naftotiekių (produktotiekių) apsaugos zonos (III skyrius, penktasis skirsnis)	0,1000	Magistralinių dujotiekių ir naftotiekių (produktotiekių) apsaugos zonos (III skyrius, penktasis skirsnis)	0,0976	-	0,0976
250.	3323/0002:0437	4400-0941-9214	Alytaus r. sav.,Krokialaukio sen.,Maštalieriai	2006-09-14	Žemės ūkio	Kiti žemės ūkio paskirties žemės sklypai	Preliminarūs matavimai	Magistralinių dujotiekių ir naftotiekių (produktotiekių) apsaugos zonos (III skyrius, penktasis skirsnis)	0,0500	Magistralinių dujotiekių ir naftotiekių (produktotiekių) apsaugos zonos (III skyrius, penktasis skirsnis)	0,0607	-	0,0607
251.	3323/0002:0251	4400-0070-9264	Alytaus r. sav.,Krokialaukio sen.,Maštalieriai	2003-08-22	Žemės ūkio	-	Preliminarūs matavimai	Magistralinių dujotiekių ir naftotiekių (produktotiekių) apsaugos zonos (III skyrius, penktasis skirsnis)	0,0600	Magistralinių dujotiekių ir naftotiekių (produktotiekių) apsaugos zonos (III skyrius, penktasis skirsnis)	0,0598	-	0,0598
252.	3323/0002:0352	4400-0500-9225	Alytaus r. sav.,Krokialaukio sen.,Maštalieriai	2005-01-12	Žemės ūkio	-	Preliminarūs matavimai	Magistralinių dujotiekių ir naftotiekių (produktotiekių) apsaugos zonos (III skyrius, penktasis skirsnis)	0,1600	Magistralinių dujotiekių ir naftotiekių (produktotiekių) apsaugos zonos (III skyrius, penktasis skirsnis)	0,1603	-	0,1603
253.	3323/0002:0193	3323-0002-0193	Alytaus r. sav.,Krokialaukio sen.,Maštalieriai	2002-09-19	Žemės ūkio	-	Preliminarūs matavimai	Magistralinių dujotiekių ir naftotiekių (produktotiekių) apsaugos zonos (III skyrius, penktasis skirsnis)	0,0100	Magistralinių dujotiekių ir naftotiekių (produktotiekių) apsaugos zonos (III skyrius, penktasis skirsnis)	0,0036	-	0,0036
254.	3323/0002:0204	3323-0002-0204	Alytaus r. sav.,Krokialaukio sen.,Maštalieriai	2003-01-16	Žemės ūkio	-	Preliminarūs matavimai	Magistralinių dujotiekių ir naftotiekių (produktotiekių) apsaugos zonos (III skyrius, penktasis skirsnis)	0,0800	Magistralinių dujotiekių ir naftotiekių (produktotiekių) apsaugos zonos (III skyrius, penktasis skirsnis)	0,0884	-	0,0884
255.	3323/0002:0290	4400-0279-9764	Alytaus r. sav.,Krokialaukio sen.,Maštalieriai	2004-04-23	Žemės ūkio	-	Preliminarūs matavimai	Magistralinių dujotiekių ir naftotiekių (produktotiekių) apsaugos zonos (III skyrius, penktasis skirsnis)	0,3100	Magistralinių dujotiekių ir naftotiekių (produktotiekių) apsaugos zonos (III skyrius, penktasis skirsnis)	0,3104	-	0,3104
256.	3323/0002:0433	4400-0941-6933	Alytaus r. sav.,Krokialaukio sen.,Maštalieriai	2006-09-14	Žemės ūkio	Kiti žemės ūkio paskirties žemės sklypai	Kadastriniai matavimai (LKS-94)	Magistralinių dujotiekių ir naftotiekių (produktotiekių) apsaugos zonos (III skyrius, penktasis skirsnis)	0,0900	Magistralinių dujotiekių ir naftotiekių (produktotiekių) apsaugos zonos (III skyrius, penktasis skirsnis)	0,0882	-	0,0882
257.	3323/0002:0510	4400-4353-2461	Alytaus r. sav.,Krokialaukio sen.,Maštalieriai	2017-01-24	Žemės ūkio	Kiti žemės ūkio paskirties žemės sklypai	Kadastriniai matavimai (LKS-94)	Magistralinių dujotiekių ir naftotiekių (produktotiekių) apsaugos zonos (III skyrius, penktasis skirsnis)	0,0844	Magistralinių dujotiekių ir naftotiekių (produktotiekių) apsaugos zonos (III skyrius, penktasis skirsnis)	0,0843	-	0,0844
258.	3323/0002:0302	4400-0331-0910	Alytaus r. sav.,Krokialaukio sen.,Maštalieriai	2004-06-17	Žemės ūkio	-	Preliminarūs matavimai	Magistralinių dujotiekių ir naftotiekių (produktotiekių) apsaugos zonos (III skyrius, penktasis skirsnis)	0,1600	Magistralinių dujotiekių ir naftotiekių (produktotiekių) apsaugos zonos (III skyrius, penktasis skirsnis)	0,1646	-	0,1646
259.	3323/0002:0279	4400-0234-1857	Alytaus r. sav.,Krokialaukio sen.,Maštalieriai	2004-03-06	Žemės ūkio	Kiti žemės ūkio paskirties žemės sklypai	Kadastriniai matavimai (LKS-94)	Magistralinių dujotiekių ir naftotiekių (produktotiekių) apsaugos zonos (III skyrius, penktasis skirsnis)	0,0300	Magistralinių dujotiekių ir naftotiekių (produktotiekių) apsaugos zonos (III skyrius, penktasis skirsnis)	0,0271	-	0,0271
260.	3323/0002:0202	3323-0002-0202	Alytaus r. sav.,Krokialaukio sen.,Maštalieriai	2003-01-16	Žemės ūkio	-	Preliminarūs matavimai	Magistralinių dujotiekių ir naftotiekių (produktotiekių) apsaugos zonos (III skyrius, penktasis skirsnis)	0,0500	Magistralinių dujotiekių ir naftotiekių (produktotiekių) apsaugos zonos (III skyrius, penktasis skirsnis)	0,0528	-	0,0528

Eil. Nr.	Žemės sklypo kadastrinis numeris	Žemės sklypo unikalus numeris	Žemės sklypo adresas	Žemės sklypo suformavimo metai	Žemės sklypo paskirtis	Žemės sklypo naudojimo būdas	Žemės sklypo matavimų tipas	Esamos apsaugos zonos pavadinimas	Esamos apsaugos zonos plotas, ha	Planu nustatomos apsaugos zonos pavadinimas	Planu nustatomos apsaugos zonos plotas, ha	Planu nustatomos apsaugos zonos plotas, persidengiantis su kitų operatorių nustatytų apsaugos zonų plotu, ha	Įregistruotų ir Planu nustatomų apsaugos zonų bendras plotas, ha
261.	3323/0002:0344	4400-0486-7176	Alytaus r. sav.,Krokialaukio sen.,Maštalieriai	2004-12-29	Žemės ūkio	-	Kadastriniai matavimai (LKS-94)	Magistralinių dujotiekių ir naftotiekių (produktotiekių) apsaugos zonos (III skyrius, penktasis skirsnis)	0,0100	Magistralinių dujotiekių ir naftotiekių (produktotiekių) apsaugos zonos (III skyrius, penktasis skirsnis)	0,0083	-	0,0083
262.	3323/0002:0194	3323-0002-0194	Alytaus r. sav.,Krokialaukio sen.,Maštalieriai	2002-09-19	Žemės ūkio	-	Preliminarūs matavimai	Magistralinių dujotiekių ir naftotiekių (produktotiekių) apsaugos zonos (III skyrius, penktasis skirsnis)	0,1800	Magistralinių dujotiekių ir naftotiekių (produktotiekių) apsaugos zonos (III skyrius, penktasis skirsnis)	0,1770	-	0,1770
263.	3323/0002:0435	4400-0941-9070	Alytaus r. sav.,Krokialaukio sen.,Maštalieriai	2006-09-14	Žemės ūkio	Kiti žemės ūkio paskirties žemės sklypai	Preliminarūs matavimai	Magistralinių dujotiekių ir naftotiekių (produktotiekių) apsaugos zonos (III skyrius, penktasis skirsnis)	0,4500	Magistralinių dujotiekių ir naftotiekių (produktotiekių) apsaugos zonos (III skyrius, penktasis skirsnis)	0,4251	-	0,4251
264.	3323/0002:0212	4400-0004-1592	Alytaus r. sav.,Krokialaukio sen.,Maštalieriai	2003-04-29	Žemės ūkio	-	Preliminarūs matavimai	Magistralinių dujotiekių ir naftotiekių (produktotiekių) apsaugos zonos (III skyrius, penktasis skirsnis)	0,1100	Magistralinių dujotiekių ir naftotiekių (produktotiekių) apsaugos zonos (III skyrius, penktasis skirsnis)	0,1083	-	0,1083
265.	3323/0002:0211	4400-0004-1481	Alytaus r. sav.,Krokialaukio sen.,Maštalieriai	2003-04-29	Žemės ūkio	-	Preliminarūs matavimai	Magistralinių dujotiekių ir naftotiekių (produktotiekių) apsaugos zonos (III skyrius, penktasis skirsnis)	0,3100	Magistralinių dujotiekių ir naftotiekių (produktotiekių) apsaugos zonos (III skyrius, penktasis skirsnis)	0,3018	-	0,3018
266.	3323/0002:0299	4400-0330-1211	Alytaus r. sav.,Krokialaukio sen.,Maštalieriai	2004-06-16	Žemės ūkio	-	Preliminarūs matavimai	Magistralinių dujotiekių ir naftotiekių (produktotiekių) apsaugos zonos (III skyrius, penktasis skirsnis)	0,4300	Magistralinių dujotiekių ir naftotiekių (produktotiekių) apsaugos zonos (III skyrius, penktasis skirsnis)	0,4316	-	0,4316
267.	3323/0002:0272	4400-0214-4290	Alytaus r. sav.,Krokialaukio sen.,Maštalieriai	2004-02-14	Žemės ūkio	Kiti žemės ūkio paskirties žemės sklypai	Kadastriniai matavimai (LKS-94)	Magistralinių dujotiekių ir naftotiekių (produktotiekių) apsaugos zonos (III skyrius, penktasis skirsnis)	0,0022	Magistralinių dujotiekių ir naftotiekių (produktotiekių) apsaugos zonos (III skyrius, penktasis skirsnis)	0,0022	-	0,0022
268.	3323/0002:0479	4400-3808-1580	Alytaus r. sav.,Krokialaukio sen.,Maštalieriai	2015-05-06	Žemės ūkio	Kiti žemės ūkio paskirties žemės sklypai	Kadastriniai matavimai (LKS-94)	Magistralinių dujotiekių ir naftotiekių (produktotiekių) apsaugos zonos (III skyrius, penktasis skirsnis)	0,0282	Magistralinių dujotiekių ir naftotiekių (produktotiekių) apsaugos zonos (III skyrius, penktasis skirsnis)	0,0282	-	0,0282
269.	3323/0002:0416	4400-0907-4068	Alytaus r. sav.,Krokialaukio sen.,Maštalieriai	2006-07-20	Žemės ūkio	Kiti žemės ūkio paskirties žemės sklypai	Preliminarūs matavimai	Magistralinių dujotiekių ir naftotiekių (produktotiekių) apsaugos zonos (III skyrius, penktasis skirsnis)	0,0500	Magistralinių dujotiekių ir naftotiekių (produktotiekių) apsaugos zonos (III skyrius, penktasis skirsnis)	0,0501	-	0,0501
270.	3323/0002:0350	4400-0500-6288	Alytaus r. sav.,Krokialaukio sen.,Maštalieriai	2005-01-12	Žemės ūkio	-	Preliminarūs matavimai	Magistralinių dujotiekių ir naftotiekių (produktotiekių) apsaugos zonos (III skyrius, penktasis skirsnis)	0,1200	Magistralinių dujotiekių ir naftotiekių (produktotiekių) apsaugos zonos (III skyrius, penktasis skirsnis)	0,1308	-	0,1308
271.	3323/0002:0181	3323-0002-0181	Alytaus r. sav.,Krokialaukio sen.,Maštalieriai	2002-05-23	Žemės ūkio	-	Preliminarūs matavimai	Magistralinių dujotiekių ir naftotiekių (produktotiekių) apsaugos zonos (III skyrius, penktasis skirsnis)	0,0400	Magistralinių dujotiekių ir naftotiekių (produktotiekių) apsaugos zonos (III skyrius, penktasis skirsnis)	0,0357	-	0,0357
272.	3323/0002:0348	4400-0500-5447	Alytaus r. sav.,Krokialaukio sen.,Maštalieriai	2005-01-12	Žemės ūkio	-	Preliminarūs matavimai	Magistralinių dujotiekių ir naftotiekių (produktotiekių) apsaugos zonos (III skyrius, penktasis skirsnis)	0,0400	Magistralinių dujotiekių ir naftotiekių (produktotiekių) apsaugos zonos (III skyrius, penktasis skirsnis)	0,0433	-	0,0433
273.	3323/0002:0249	4400-0070-9042	Alytaus r. sav.,Krokialaukio sen.,Maštalieriai	2003-08-22	Žemės ūkio	Kiti žemės ūkio paskirties žemės sklypai	Kadastriniai matavimai (LKS-94)	Magistralinių dujotiekių ir naftotiekių (produktotiekių) apsaugos zonos (III skyrius, penktasis skirsnis)	0,0354	Magistralinių dujotiekių ir naftotiekių (produktotiekių) apsaugos zonos (III skyrius, penktasis skirsnis)	0,0356	-	0,0356
274.	3323/0002:0349	4400-0500-6244	Alytaus r. sav.,Krokialaukio sen.,Maštalieriai	2005-01-12	Žemės ūkio	-	Preliminarūs matavimai	Magistralinių dujotiekių ir naftotiekių (produktotiekių) apsaugos zonos (III skyrius, penktasis skirsnis)	0,1400	Magistralinių dujotiekių ir naftotiekių (produktotiekių) apsaugos zonos (III skyrius, penktasis skirsnis)	0,1353	-	0,1353

Eil. Nr.	Žemės sklypo kadastrinis numeris	Žemės sklypo unikalus numeris	Žemės sklypo adresas	Žemės sklypo suformavimo metai	Žemės sklypo paskirtis	Žemės sklypo naudojimo būdas	Žemės sklypo matavimų tipas	Esamos apsaugos zonos pavadinimas	Esamos apsaugos zonos plotas, ha	Planu nustatomos apsaugos zonos pavadinimas	Planu nustatomos apsaugos zonos plotas, ha	Planu nustatomos apsaugos zonos plotas, persidengiantis su kitų operatorių nustatytų apsaugos zonų plotu, ha	Įregistruotų ir Planu nustatomų apsaugos zonų bendras plotas, ha
275.	3323/0002:0521	4400-5118-3114	Alytaus r. sav.,Krokialaukio sen.,Maštalieriai	2019-03-28	Žemės ūkio	Kiti žemės ūkio paskirties žemės sklypai	Kadastriniai matavimai (LKS-94)	Magistralinių dujotiekių ir naftotiekių (produktotiekių) apsaugos zonos (III skyrius, penktasis skirsnis)	0,0578	Magistralinių dujotiekių ir naftotiekių (produktotiekių) apsaugos zonos (III skyrius, penktasis skirsnis)	0,0578	-	0,0578
276.	3323/0002:0362	4400-0576-0594	Alytaus r. sav.,Krokialaukio sen.,Maštalieriai	2005-04-22	Žemės ūkio	-	Preliminarūs matavimai	Magistralinių dujotiekių ir naftotiekių (produktotiekių) apsaugos zonos (III skyrius, penktasis skirsnis)	0,0500	Magistralinių dujotiekių ir naftotiekių (produktotiekių) apsaugos zonos (III skyrius, penktasis skirsnis)	0,0285	-	0,0285
277.	3323/0002:0250	4400-0070-9164	Alytaus r. sav.,Krokialaukio sen.,Maštalieriai	2003-08-22	Žemės ūkio	-	Preliminarūs matavimai	Magistralinių dujotiekių ir naftotiekių (produktotiekių) apsaugos zonos (III skyrius, penktasis skirsnis)	0,0900	Magistralinių dujotiekių ir naftotiekių (produktotiekių) apsaugos zonos (III skyrius, penktasis skirsnis)	0,0868	-	0,0868
278.	3323/0002:0294	4400-0282-8455	Alytaus r. sav.,Krokialaukio sen.,Maštalieriai	2004-04-27	Žemės ūkio	-	Preliminarūs matavimai	Magistralinių dujotiekių ir naftotiekių (produktotiekių) apsaugos zonos (III skyrius, penktasis skirsnis)	0,0500	Magistralinių dujotiekių ir naftotiekių (produktotiekių) apsaugos zonos (III skyrius, penktasis skirsnis)	0,0484	-	0,0484
279.	3323/0002:0387	4400-0669-8606	Alytaus r. sav.,Krokialaukio sen.,Maštalieriai	2005-09-01	Žemės ūkio	Kiti žemės ūkio paskirties žemės sklypai	Preliminarūs matavimai	Magistralinių dujotiekių ir naftotiekių (produktotiekių) apsaugos zonos (III skyrius, penktasis skirsnis)	0,0500	Magistralinių dujotiekių ir naftotiekių (produktotiekių) apsaugos zonos (III skyrius, penktasis skirsnis)	0,0487	-	0,0487
280.	3323/0002:0363	4400-0576-0607	Alytaus r. sav.,Krokialaukio sen.,Maštalieriai	2005-04-22	Žemės ūkio	-	Preliminarūs matavimai	Magistralinių dujotiekių ir naftotiekių (produktotiekių) apsaugos zonos (III skyrius, penktasis skirsnis)	0,1000	Magistralinių dujotiekių ir naftotiekių (produktotiekių) apsaugos zonos (III skyrius, penktasis skirsnis)	0,1034	-	0,1034
281.	3323/0002:0383	4400-0666-6077	Alytaus r. sav.,Krokialaukio sen.,Maštalieriai	2005-08-26	Žemės ūkio	Kiti žemės ūkio paskirties žemės sklypai	Preliminarūs matavimai	Magistralinių dujotiekių ir naftotiekių (produktotiekių) apsaugos zonos (III skyrius, penktasis skirsnis)	0,0400	Magistralinių dujotiekių ir naftotiekių (produktotiekių) apsaugos zonos (III skyrius, penktasis skirsnis)	0,0387	-	0,0387
282.	3323/0002:0480	4400-3801-4787	Alytaus r. sav.,Krokialaukio sen.,Maštalieriai	2015-05-06	Žemės ūkio	Kiti žemės ūkio paskirties žemės sklypai	Kadastriniai matavimai (LKS-94)	Magistralinių dujotiekių ir naftotiekių (produktotiekių) apsaugos zonos (III skyrius, penktasis skirsnis)	0,0658	Magistralinių dujotiekių ir naftotiekių (produktotiekių) apsaugos zonos (III skyrius, penktasis skirsnis)	0,0658	-	0,0658
283.	3323/0002:0313	4400-0373-7986	Alytaus r. sav.,Krokialaukio sen.,Maštalieriai	2004-08-13	Žemės ūkio	-	Preliminarūs matavimai	Magistralinių dujotiekių ir naftotiekių (produktotiekių) apsaugos zonos (III skyrius, penktasis skirsnis)	0,1200	Magistralinių dujotiekių ir naftotiekių (produktotiekių) apsaugos zonos (III skyrius, penktasis skirsnis)	0,1229	-	0,1229
284.	3323/0002:0273	4400-0214-4325	Alytaus r. sav.,Krokialaukio sen.,Maštalieriai	2004-02-14	Žemės ūkio	-	Preliminarūs matavimai	Magistralinių dujotiekių ir naftotiekių (produktotiekių) apsaugos zonos (III skyrius, penktasis skirsnis)	0,0500	Magistralinių dujotiekių ir naftotiekių (produktotiekių) apsaugos zonos (III skyrius, penktasis skirsnis)	0,0468	-	0,0468
285.	3323/0002:0509	4400-4353-2494	Alytaus r. sav.,Krokialaukio sen.,Maštalieriai	2017-01-13	Žemės ūkio	Kiti žemės ūkio paskirties žemės sklypai	Kadastriniai matavimai (LKS-94)	Magistralinių dujotiekių ir naftotiekių (produktotiekių) apsaugos zonos (III skyrius, penktasis skirsnis)	0,0230	Magistralinių dujotiekių ir naftotiekių (produktotiekių) apsaugos zonos (III skyrius, penktasis skirsnis)	0,0231	-	0,0231
286.	3323/0002:0427	4400-0920-8019	Alytaus r. sav.,Krokialaukio sen.,Maštalieriai	2006-08-09	Žemės ūkio	Kiti žemės ūkio paskirties žemės sklypai	Preliminarūs matavimai	Magistralinių dujotiekių ir naftotiekių (produktotiekių) apsaugos zonos (III skyrius, penktasis skirsnis)	0,2000	Magistralinių dujotiekių ir naftotiekių (produktotiekių) apsaugos zonos (III skyrius, penktasis skirsnis)	0,2101	-	0,2101
287.	3323/0002:0434	4400-0941-6955	Alytaus r. sav.,Krokialaukio sen.,Maštalieriai	2006-09-14	Žemės ūkio	Kiti žemės ūkio paskirties žemės sklypai	Kadastriniai matavimai (LKS-94)	Magistralinių dujotiekių ir naftotiekių (produktotiekių) apsaugos zonos (III skyrius, penktasis skirsnis)	0,2200	Magistralinių dujotiekių ir naftotiekių (produktotiekių) apsaugos zonos (III skyrius, penktasis skirsnis)	0,2186	-	0,2186
288.	3323/0002:0431	4400-0941-6699	Alytaus r. sav.,Krokialaukio sen.,Maštalieriai	2006-09-14	Žemės ūkio	Kiti žemės ūkio paskirties žemės sklypai	Preliminarūs matavimai	Magistralinių dujotiekių ir naftotiekių (produktotiekių) apsaugos zonos (III skyrius, penktasis skirsnis)	0,0500	Magistralinių dujotiekių ir naftotiekių (produktotiekių) apsaugos zonos (III skyrius, penktasis skirsnis)	0,0413	-	0,0413

Eil. Nr.	Žemės sklypo kadastrinis numeris	Žemės sklypo unikalus numeris	Žemės sklypo adresas	Žemės sklypo suformavimo metai	Žemės sklypo paskirtis	Žemės sklypo naudojimo būdas	Žemės sklypo matavimų tipas	Esamos apsaugos zonos pavadinimas	Esamos apsaugos zonos plotas, ha	Planu nustatomos apsaugos zonos pavadinimas	Planu nustatomos apsaugos zonos plotas, ha	Planu nustatomos apsaugos zonos plotas, persidengiantis su kitų operatorių nustatytų apsaugos zonų plotu, ha	Iregistruotų ir Planu nustatomų apsaugos zonų bendras plotas, ha
289.	3323/0002:0192	3323-0002-0192	Alytaus r. sav.,Krokialaukio sen.,Maštalieriai	2002-07-22	Žemės ūkio	Kiti žemės ūkio paskirties žemės sklypai	Kadastriniai matavimai (LKS-94)	Magistralinių dujotiekių ir naftotiekių (produktotiekių) apsaugos zonos (III skyrius, penktasis skirsnis)	0,1761	Magistralinių dujotiekių ir naftotiekių (produktotiekių) apsaugos zonos (III skyrius, penktasis skirsnis)	0,1761	-	0,1761
290.	3323/0002:0342	4400-0485-9452	Alytaus r. sav.,Krokialaukio sen.,Maštalieriai	2004-12-28	Žemės ūkio	-	Preliminarūs matavimai	Magistralinių dujotiekių ir naftotiekių (produktotiekių) apsaugos zonos (III skyrius, penktasis skirsnis)	0,0400	Magistralinių dujotiekių ir naftotiekių (produktotiekių) apsaugos zonos (III skyrius, penktasis skirsnis)	0,0372	-	0,0372
291.	3323/0002:0180	3323-0002-0180	Alytaus r. sav.,Krokialaukio sen.,Maštalieriai	2002-05-23	Žemės ūkio	-	Preliminarūs matavimai	Magistralinių dujotiekių ir naftotiekių (produktotiekių) apsaugos zonos (III skyrius, penktasis skirsnis)	0,0500	Magistralinių dujotiekių ir naftotiekių (produktotiekių) apsaugos zonos (III skyrius, penktasis skirsnis)	0,0479	-	0,0479
292.	3323/0002:0373	4400-0647-0888	Alytaus r. sav.,Krokialaukio sen.,Maštalieriai	2005-07-27	Žemės ūkio	Kiti žemės ūkio paskirties žemės sklypai	Preliminarūs matavimai	Magistralinių dujotiekių ir naftotiekių (produktotiekių) apsaugos zonos (III skyrius, penktasis skirsnis)	0,0700	Magistralinių dujotiekių ir naftotiekių (produktotiekių) apsaugos zonos (III skyrius, penktasis skirsnis)	0,0617	-	0,0617
293.	3323/0002:0496	4400-4067-4031	Alytaus r. sav.,Krokialaukio sen.,Maštalieriai	2016-01-11	Žemės ūkio	Kiti žemės ūkio paskirties žemės sklypai	Kadastriniai matavimai (LKS-94)	Magistralinių dujotiekių ir naftotiekių (produktotiekių) apsaugos zonos (III skyrius, penktasis skirsnis)	0,0743	Magistralinių dujotiekių ir naftotiekių (produktotiekių) apsaugos zonos (III skyrius, penktasis skirsnis)	0,0743	-	0,0743
294.	3323/0002:0322	4400-0409-1330	Alytaus r. sav.,Krokialaukio sen.,Maštalieriai	2004-09-30	Žemės ūkio	-	Preliminarūs matavimai	Magistralinių dujotiekių ir naftotiekių (produktotiekių) apsaugos zonos (III skyrius, penktasis skirsnis)	0,0500	Magistralinių dujotiekių ir naftotiekių (produktotiekių) apsaugos zonos (III skyrius, penktasis skirsnis)	0,0453	-	0,0453
295.	3323/0002:0300	4400-0330-6424	Alytaus r. sav.,Krokialaukio sen.,Maštalieriai	2004-06-17	Žemės ūkio	-	Preliminarūs matavimai	Magistralinių dujotiekių ir naftotiekių (produktotiekių) apsaugos zonos (III skyrius, penktasis skirsnis)	0,2300	Magistralinių dujotiekių ir naftotiekių (produktotiekių) apsaugos zonos (III skyrius, penktasis skirsnis)	0,2285	-	0,2285
296.	3323/0002:0282	4400-0238-6794	Alytaus r. sav.,Krokialaukio sen.,Maštalieriai	2004-03-10	Žemės ūkio	Kiti žemės ūkio paskirties žemės sklypai	Kadastriniai matavimai (LKS-94)	Magistralinių dujotiekių ir naftotiekių (produktotiekių) apsaugos zonos (III skyrius, penktasis skirsnis)	0,2000	Magistralinių dujotiekių ir naftotiekių (produktotiekių) apsaugos zonos (III skyrius, penktasis skirsnis)	0,1902	-	0,1902
								-	-	Elektros tinklų apsaugos zonos (III skyrius ketvirtasis skirsnis)	0,0045	-	0,0045
297.	3323/0002:0467	4400-2824-9260	Alytaus r. sav.,Krokialaukio sen.,Maštalieriai,Dainavos g. 1	2014-04-23	Žemės ūkio	Kiti žemės ūkio paskirties žemės sklypai	Kadastriniai matavimai (LKS-94)	Magistralinių dujotiekių ir naftotiekių (produktotiekių) apsaugos zonos (III skyrius, penktasis skirsnis)	0,4531	Magistralinių dujotiekių ir naftotiekių (produktotiekių) apsaugos zonos (III skyrius, penktasis skirsnis)	0,4526	-	0,4526
298.	3365/0002:0208	3365-0002-0208	Alytaus r. sav.,Krokialaukio sen.,Paberžinė	2000-02-28	Žemės ūkio	-	Preliminarūs matavimai	Magistralinių dujotiekių ir naftotiekių (produktotiekių) apsaugos zonos (III skyrius, penktasis skirsnis)	0,1300	Magistralinių dujotiekių ir naftotiekių (produktotiekių) apsaugos zonos (III skyrius, penktasis skirsnis)	0,1292	-	0,1292
299.	3365/0002:0255	3365-0002-0255	Alytaus r. sav.,Krokialaukio sen.,Paberžinė	2002-06-24	Žemės ūkio	Kiti žemės ūkio paskirties žemės sklypai	Kadastriniai matavimai (LKS-94)	Magistralinių dujotiekių ir naftotiekių (produktotiekių) apsaugos zonos (III skyrius, penktasis skirsnis)	0,4035	Magistralinių dujotiekių ir naftotiekių (produktotiekių) apsaugos zonos (III skyrius, penktasis skirsnis)	0,4035	-	0,4035
300.	3365/0002:0209	3365-0002-0209	Alytaus r. sav.,Krokialaukio sen.,Paberžinė	2000-02-28	Žemės ūkio	-	Preliminarūs matavimai	Magistralinių dujotiekių ir naftotiekių (produktotiekių) apsaugos zonos (III skyrius, penktasis skirsnis)	0,2300	Magistralinių dujotiekių ir naftotiekių (produktotiekių) apsaugos zonos (III skyrius, penktasis skirsnis)	0,2256	-	0,2256
301.	3365/0002:0245	3365-0002-0245	Alytaus r. sav.,Krokialaukio sen.,Paberžinė	2002-05-09	Žemės ūkio	Kiti žemės ūkio paskirties žemės sklypai	Kadastriniai matavimai (LKS-94)	Magistralinių dujotiekių ir naftotiekių (produktotiekių) apsaugos zonos (III skyrius, penktasis skirsnis)	0,4881	Magistralinių dujotiekių ir naftotiekių (produktotiekių) apsaugos zonos (III skyrius, penktasis skirsnis)	0,4883	-	0,4883

Eil. Nr.	Žemės sklypo kadastrinis numeris	Žemės sklypo unikalus numeris	Žemės sklypo adresas	Žemės sklypo suformavimo metai	Žemės sklypo paskirtis	Žemės sklypo naudojimo būdas	Žemės sklypo matavimų tipas	Esamos apsaugos zonos pavadinimas	Esamos apsaugos zonos plotas, ha	Planu nustatomos apsaugos zonos pavadinimas	Planu nustatomos apsaugos zonos plotas, ha	Planu nustatomos apsaugos zonos plotas, persidengiantis su kitų operatorių nustatyto apsaugos zonų plotu, ha	Iregistruotų ir Planu nustatomų apsaugos zonų bendras plotas, ha
302.	3365/0002:0247	3365-0002-0247	Alytaus r. sav.,Krokialaukio sen.,Paberžinė	2002-05-16	Žemės ūkio	Kiti žemės ūkio paskirties žemės sklypai	Kadastriniai matavimai (LKS-94)	Magistralinių dujotiekių ir naftotiekių (produktotiekių) apsaugos zonos (III skyrius, penktasis skirsnis)	0,1869	Magistralinių dujotiekių ir naftotiekių (produktotiekių) apsaugos zonos (III skyrius, penktasis skirsnis)	0,1866	-	0,1866
303.	3365/0002:0310	4400-0509-9469	Alytaus r. sav.,Krokialaukio sen.,Paberžinė	2005-01-25	Žemės ūkio	-	Preliminarūs matavimai	Magistralinių dujotiekių ir naftotiekių (produktotiekių) apsaugos zonos (III skyrius, penktasis skirsnis)	0,1600	Magistralinių dujotiekių ir naftotiekių (produktotiekių) apsaugos zonos (III skyrius, penktasis skirsnis)	0,1654	-	0,1654
304.	3365/0002:0309	4400-0506-2100	Alytaus r. sav.,Krokialaukio sen.,Paberžinė	2005-01-19	Žemės ūkio	-	Preliminarūs matavimai	Magistralinių dujotiekių ir naftotiekių (produktotiekių) apsaugos zonos (III skyrius, penktasis skirsnis)	0,3300	Magistralinių dujotiekių ir naftotiekių (produktotiekių) apsaugos zonos (III skyrius, penktasis skirsnis)	0,3243	-	0,3243
305.	3365/0002:0340	4400-0577-8914	Alytaus r. sav.,Krokialaukio sen.,Paberžinė	2005-04-26	Žemės ūkio	-	Preliminarūs matavimai	Magistralinių dujotiekių ir naftotiekių (produktotiekių) apsaugos zonos (III skyrius, penktasis skirsnis)	0,5200	Magistralinių dujotiekių ir naftotiekių (produktotiekių) apsaugos zonos (III skyrius, penktasis skirsnis)	0,5249	-	0,5249
								-	-	Elektros tinklų apsaugos zonos (III skyrius ketvirtasis skirsnis)	0,0003	-	0,0003
306.	3365/0002:0290	4400-0291-1862	Alytaus r. sav.,Krokialaukio sen.,Paberžinė	2004-05-06	Žemės ūkio	Kiti žemės ūkio paskirties žemės sklypai	Kadastriniai matavimai (LKS-94)	Magistralinių dujotiekių ir naftotiekių (produktotiekių) apsaugos zonos (III skyrius, penktasis skirsnis)	0,2700	Magistralinių dujotiekių ir naftotiekių (produktotiekių) apsaugos zonos (III skyrius, penktasis skirsnis)	0,2481	-	0,2481
307.	3365/0002:0023	3365-0002-0023	Alytaus r. sav.,Krokialaukio sen.,Paberžinė	1995-12-08	Žemės ūkio	-	Kadastriniai matavimai (LKS-94)	Magistralinių dujotiekių ir naftotiekių (produktotiekių) apsaugos zonos (III skyrius, penktasis skirsnis)	0,6323	Magistralinių dujotiekių ir naftotiekių (produktotiekių) apsaugos zonos (III skyrius, penktasis skirsnis)	0,6325	-	0,6325
308.	3365/0002:0246	3365-0002-0246	Alytaus r. sav.,Krokialaukio sen.,Paberžinė	2002-05-09	Žemės ūkio	Kiti žemės ūkio paskirties žemės sklypai	Kadastriniai matavimai (LKS-94)	Magistralinių dujotiekių ir naftotiekių (produktotiekių) apsaugos zonos (III skyrius, penktasis skirsnis)	0,0331	Magistralinių dujotiekių ir naftotiekių (produktotiekių) apsaugos zonos (III skyrius, penktasis skirsnis)	0,0331	-	0,0331
309.	3365/0002:0363	4400-0648-4819	Alytaus r. sav.,Krokialaukio sen.,Paberžinė	2005-07-29	Žemės ūkio	Kiti žemės ūkio paskirties žemės sklypai	Kadastriniai matavimai (LKS-94)	Magistralinių dujotiekių ir naftotiekių (produktotiekių) apsaugos zonos (III skyrius, penktasis skirsnis)	0,2286	Magistralinių dujotiekių ir naftotiekių (produktotiekių) apsaugos zonos (III skyrius, penktasis skirsnis)	0,2296	-	0,2296
								-	-	Elektros tinklų apsaugos zonos (III skyrius ketvirtasis skirsnis)	0,0003	-	0,0003
310.	3365/0002:0321	4400-0520-9316	Alytaus r. sav.,Krokialaukio sen.,Paberžinė	2005-02-08	Žemės ūkio	-	Preliminarūs matavimai	Magistralinių dujotiekių ir naftotiekių (produktotiekių) apsaugos zonos (III skyrius, penktasis skirsnis)	0,3400	Magistralinių dujotiekių ir naftotiekių (produktotiekių) apsaugos zonos (III skyrius, penktasis skirsnis)	0,3334	-	0,3334
311.	3365/0002:0045	3365-0002-0045	Alytaus r. sav.,Krokialaukio sen.,Paberžinė	1995-12-08	Žemės ūkio	-	Preliminarūs matavimai	Magistralinių dujotiekių ir naftotiekių (produktotiekių) apsaugos zonos (III skyrius, penktasis skirsnis)	0,6600	Magistralinių dujotiekių ir naftotiekių (produktotiekių) apsaugos zonos (III skyrius, penktasis skirsnis)	0,6487	-	0,6487
312.	3365/0002:0284	4400-0180-4313	Alytaus r. sav.,Krokialaukio sen.,Paberžinė	2004-01-06	Žemės ūkio	-	Preliminarūs matavimai	Magistralinių dujotiekių ir naftotiekių (produktotiekių) apsaugos zonos (III skyrius, penktasis skirsnis)	0,5300	Magistralinių dujotiekių ir naftotiekių (produktotiekių) apsaugos zonos (III skyrius, penktasis skirsnis)	0,5463	-	0,5463
313.	3365/0002:0319	4400-0520-8420	Alytaus r. sav.,Krokialaukio sen.,Paberžinė	2005-02-08	Žemės ūkio	-	Preliminarūs matavimai	Magistralinių dujotiekių ir naftotiekių (produktotiekių) apsaugos zonos (III skyrius, penktasis skirsnis)	0,0200	Magistralinių dujotiekių ir naftotiekių (produktotiekių) apsaugos zonos (III skyrius, penktasis skirsnis)	0,0233	-	0,0233
314.	3365/0003:0076	3365-0003-0076	Alytaus r. sav.,Krokialaukio sen.,Pakašavas	1998-01-23	Žemės ūkio	Kiti žemės ūkio paskirties žemės sklypai	Kadastriniai matavimai (LKS-94)	Magistralinių dujotiekių ir naftotiekių (produktotiekių) apsaugos zonos (III skyrius,	1,5100	Magistralinių dujotiekių ir naftotiekių (produktotiekių) apsaugos zonos (III skyrius,	1,4208	-	1,4208

Eil. Nr.	Žemės sklypo kadastrinis numeris	Žemės sklypo unikalus numeris	Žemės sklypo adresas	Žemės sklypo suformavimo metai	Žemės sklypo paskirtis	Žemės sklypo naudojimo būdas	Žemės sklypo matavimų tipas	Esamos apsaugos zonos pavadinimas	Esamos apsaugos zonos plotas, ha	Planu nustatomos apsaugos zonos pavadinimas	Planu nustatomos apsaugos zonos plotas, ha	Planu nustatomos apsaugos zonos plotas, persidengiantis su kitų operatorių nustatytų apsaugos zonų plotu, ha	Iregistruotų ir Planu nustatomų apsaugos zonų bendras plotas, ha
								penktasis skirsnis)		penktasis skirsnis)			
315.	3365/0003:0003	3365-0003-0003	Alytaus r. sav.,Krokialaukio sen.,Pakašavas	1996-07-22	Žemės ūkio	Kiti žemės ūkio paskirties žemės sklypai	Kadastriniai matavimai (LKS-94)	Magistralinių dujotiekių ir naftotiekių (produktotiekių) apsaugos zonos (III skyrius, penktasis skirsnis)	0,3700	Magistralinių dujotiekių ir naftotiekių (produktotiekių) apsaugos zonos (III skyrius, penktasis skirsnis)	0,4394	-	0,4394
316.	3365/0002:0416	4400-0993-5148	Alytaus r. sav.,Krokialaukio sen.,Ūdrija	2006-11-30	Žemės ūkio	Kiti žemės ūkio paskirties žemės sklypai	Preliminarūs matavimai	Magistralinių dujotiekių ir naftotiekių (produktotiekių) apsaugos zonos (III skyrius, penktasis skirsnis)	0,0300	Magistralinių dujotiekių ir naftotiekių (produktotiekių) apsaugos zonos (III skyrius, penktasis skirsnis)	0,0337	-	0,0337
317.	3365/0001:0032	3365-0001-0032	Alytaus r. sav.,Krokialaukio sen.,Ūdrija	1995-04-10	Žemės ūkio	Kiti žemės ūkio paskirties žemės sklypai	Kadastriniai matavimai (LKS-94)	Magistralinių dujotiekių ir naftotiekių (produktotiekių) apsaugos zonos (III skyrius, penktasis skirsnis)	0,0580	Magistralinių dujotiekių ir naftotiekių (produktotiekių) apsaugos zonos (III skyrius, penktasis skirsnis)	0,0592	-	0,0592
318.	3365/0001:0217	3365-0001-0217	Alytaus r. sav.,Krokialaukio sen.,Ūdrija	2002-09-27	Žemės ūkio	Kiti žemės ūkio paskirties žemės sklypai	Kadastriniai matavimai (LKS-94)	Magistralinių dujotiekių ir naftotiekių (produktotiekių) apsaugos zonos (III skyrius, penktasis skirsnis)	0,8957	Magistralinių dujotiekių ir naftotiekių (produktotiekių) apsaugos zonos (III skyrius, penktasis skirsnis)	0,8953	-	0,8953
								Elektros tinklų apsaugos zonos (III skyrius ketvirtasis skirsnis)	0,0040	Elektros tinklų apsaugos zonos (III skyrius ketvirtasis skirsnis)	0,0018	-	0,0058
319.	3365/0002:0415	4400-0993-4941	Alytaus r. sav.,Krokialaukio sen.,Ūdrija	2006-11-30	Žemės ūkio	Kiti žemės ūkio paskirties žemės sklypai	Preliminarūs matavimai	Magistralinių dujotiekių ir naftotiekių (produktotiekių) apsaugos zonos (III skyrius, penktasis skirsnis)	0,7200	Magistralinių dujotiekių ir naftotiekių (produktotiekių) apsaugos zonos (III skyrius, penktasis skirsnis)	0,7197	-	0,7197
320.	3365/0002:0227	3365-0002-0227	Alytaus r. sav.,Krokialaukio sen.,Ūdrija	2001-01-19	Žemės ūkio	-	Preliminarūs matavimai	Magistralinių dujotiekių ir naftotiekių (produktotiekių) apsaugos zonos (III skyrius, penktasis skirsnis)	0,6600	Magistralinių dujotiekių ir naftotiekių (produktotiekių) apsaugos zonos (III skyrius, penktasis skirsnis)	0,6701	-	0,6701
321.	3365/0002:0267	3365-0002-0267	Alytaus r. sav.,Krokialaukio sen.,Ūdrija	2003-03-10	Žemės ūkio	-	Kadastriniai matavimai (LKS-94)	Magistralinių dujotiekių ir naftotiekių (produktotiekių) apsaugos zonos (III skyrius, penktasis skirsnis)	2,2800	Magistralinių dujotiekių ir naftotiekių (produktotiekių) apsaugos zonos (III skyrius, penktasis skirsnis)	2,1364	-	2,1364
								Elektros tinklų apsaugos zonos (III skyrius ketvirtasis skirsnis)	0,2950	Elektros tinklų apsaugos zonos (III skyrius ketvirtasis skirsnis)	0,0019	-	0,2969
322.	3365/0002:0067	3365-0002-0067	Alytaus r. sav.,Krokialaukio sen.,Ūdrija,Ažuolų g. 4	1998-03-30	Žemės ūkio	-	Preliminarūs matavimai	Magistralinių dujotiekių ir naftotiekių (produktotiekių) apsaugos zonos (III skyrius, penktasis skirsnis)	1,0400	Magistralinių dujotiekių ir naftotiekių (produktotiekių) apsaugos zonos (III skyrius, penktasis skirsnis)	1,1826	-	1,1826
323.	3365/0002:0217	4400-4044-5449	Alytaus r. sav.,Krokialaukio sen.,Ūdrija,Ažuolų g. 6	2015-12-17	Žemės ūkio	Kiti žemės ūkio paskirties žemės sklypai	Kadastriniai matavimai (LKS-94)	Magistralinių dujotiekių ir naftotiekių (produktotiekių) apsaugos zonos (III skyrius, penktasis skirsnis)	0,8970	Magistralinių dujotiekių ir naftotiekių (produktotiekių) apsaugos zonos (III skyrius, penktasis skirsnis)	0,8970	-	0,8970
324.	3350/0002:0137	3350-0002-0137	Alytaus r. sav.,Punios sen.,Aleksandrava	2000-08-22	Žemės ūkio	-	Preliminarūs matavimai	Magistralinių dujotiekių ir naftotiekių (produktotiekių) apsaugos zonos (III skyrius, penktasis skirsnis)	0,5911	Magistralinių dujotiekių ir naftotiekių (produktotiekių) apsaugos zonos (III skyrius, penktasis skirsnis)	0,5914	-	0,5914
325.	3350/0002:0150	3350-0002-0150	Alytaus r. sav.,Punios sen.,Aleksandrava	2002-06-04	Žemės ūkio	-	Preliminarūs matavimai	Magistralinių dujotiekių ir naftotiekių (produktotiekių) apsaugos zonos (III skyrius, penktasis skirsnis)	1,3270	Magistralinių dujotiekių ir naftotiekių (produktotiekių) apsaugos zonos (III skyrius, penktasis skirsnis)	1,3271	-	1,3271
326.	3350/0002:0156	3350-0002-0156	Alytaus r. sav.,Punios sen.,Aleksandrava	2002-08-29	Žemės ūkio	-	Kadastriniai matavimai (LKS-94)	Magistralinių dujotiekių ir naftotiekių (produktotiekių) apsaugos zonos (III skyrius, penktasis skirsnis)	0,7486	Magistralinių dujotiekių ir naftotiekių (produktotiekių) apsaugos zonos (III skyrius, penktasis skirsnis)	0,7487	-	0,7487

Eil. Nr.	Žemės sklypo kadastrinis numeris	Žemės sklypo unikalus numeris	Žemės sklypo adresas	Žemės sklypo suformavimo metai	Žemės sklypo paskirtis	Žemės sklypo naudojimo būdas	Žemės sklypo matavimų tipas	Esamos apsaugos zonos pavadinimas	Esamos apsaugos zonos plotas, ha	Planu nustatomos apsaugos zonos pavadinimas	Planu nustatomos apsaugos zonos plotas, ha	Planu nustatomos apsaugos zonos plotas, persidengiantis su kitų operatorių nustatytų apsaugos zonų plotu, ha	Įregistruotų ir Planu nustatomų apsaugos zonų bendras plotas, ha
327.	3350/0002:0238	4400-0929-3721	Alytaus r. sav.,Punios sen.,Aleksandrava	2006-08-24	Žemės ūkio	Kiti žemės ūkio paskirties žemės sklypai	Preliminarūs matavimai	Magistralinių dujotiekių ir naftotiekių (produktotiekių) apsaugos zonos (III skyrius, penktasis skirsnis)	0,0631	Magistralinių dujotiekių ir naftotiekių (produktotiekių) apsaugos zonos (III skyrius, penktasis skirsnis)	0,0629	-	0,0629
328.	3350/0002:0264	4400-2834-8080	Alytaus r. sav.,Punios sen.,Aleksandrava	2013-12-09	Žemės ūkio	Kiti žemės ūkio paskirties žemės sklypai	Kadastriniai matavimai (LKS-94)	Magistralinių dujotiekių ir naftotiekių (produktotiekių) apsaugos zonos (III skyrius, penktasis skirsnis)	0,0355	Magistralinių dujotiekių ir naftotiekių (produktotiekių) apsaugos zonos (III skyrius, penktasis skirsnis)	0,0353	-	0,0353
329.	3350/0006:0031	3350-0006-0031	Alytaus r. sav.,Punios sen.,Aleksandrava	1995-03-23	Žemės ūkio	Kiti žemės ūkio paskirties žemės sklypai	Kadastriniai matavimai (LKS-94)	Magistralinių dujotiekių ir naftotiekių (produktotiekių) apsaugos zonos (III skyrius, penktasis skirsnis)	0,5380	Magistralinių dujotiekių ir naftotiekių (produktotiekių) apsaugos zonos (III skyrius, penktasis skirsnis)	0,5381	-	0,5381
330.	3368/0008:0230	4400-2284-8135	Alytaus r. sav.,Punios sen.,Gerkiškės	2012-01-19	Miškų ūkio	Ūkinių miškų sklypai	Kadastriniai matavimai (LKS-94)	Magistralinių dujotiekių ir naftotiekių (produktotiekių) apsaugos zonos (III skyrius, penktasis skirsnis)	0,6360	Magistralinių dujotiekių ir naftotiekių (produktotiekių) apsaugos zonos (III skyrius, penktasis skirsnis)	0,6356	0,0257	1,2459
331.	3368/0008:0048	3368-0008-0048	Alytaus r. sav.,Punios sen.,Gerkiškės	1995-12-27	Miškų ūkio	-	Kadastriniai matavimai (LKS-94)	Magistralinių dujotiekių ir naftotiekių (produktotiekių) apsaugos zonos (III skyrius, penktasis skirsnis)	0,8078	Magistralinių dujotiekių ir naftotiekių (produktotiekių) apsaugos zonos (III skyrius, penktasis skirsnis)	0,8537	0,0348	1,6267
332.	3368/0008:0232	4400-2330-7862	Alytaus r. sav.,Punios sen.,Gerkiškės	2012-03-28	Žemės ūkio	Kiti žemės ūkio paskirties žemės sklypai	Preliminarūs matavimai	Magistralinių dujotiekių ir naftotiekių (produktotiekių) apsaugos zonos (III skyrius, penktasis skirsnis)	0,3864	Magistralinių dujotiekių ir naftotiekių (produktotiekių) apsaugos zonos (III skyrius, penktasis skirsnis)	0,3863	0,0163	0,7564
333.	3368/0008:0207	4400-1164-8867	Alytaus r. sav.,Punios sen.,Gerkiškės	2007-07-20	Žemės ūkio	Kiti žemės ūkio paskirties žemės sklypai	Preliminarūs matavimai	Magistralinių dujotiekių ir naftotiekių (produktotiekių) apsaugos zonos (III skyrius, penktasis skirsnis)	1,0287	Magistralinių dujotiekių ir naftotiekių (produktotiekių) apsaugos zonos (III skyrius, penktasis skirsnis)	1,0288	0,0413	2,0162
334.	3350/0006:0404	4400-4136-4576	Alytaus r. sav.,Punios sen.,Karvelninkai	2018-06-11	Miškų ūkio	Ūkinių miškų sklypai	Kadastriniai matavimai (LKS-94)	Magistralinių dujotiekių ir naftotiekių (produktotiekių) apsaugos zonos (III skyrius, penktasis skirsnis)	0,2284	Magistralinių dujotiekių ir naftotiekių (produktotiekių) apsaugos zonos (III skyrius, penktasis skirsnis)	0,2282	-	0,2282
335.	3350/0006:0406	4400-4357-5193	Alytaus r. sav.,Punios sen.,Karvelninkai	2018-06-11	Miškų ūkio	Ūkinių miškų sklypai	Kadastriniai matavimai (LKS-94)	Magistralinių dujotiekių ir naftotiekių (produktotiekių) apsaugos zonos (III skyrius, penktasis skirsnis)	0,3942	Magistralinių dujotiekių ir naftotiekių (produktotiekių) apsaugos zonos (III skyrius, penktasis skirsnis)	0,3939	-	0,3939
336.	3350/0006:0186	4400-0428-7720	Alytaus r. sav.,Punios sen.,Karvelninkai	2004-10-25	Žemės ūkio	Kiti žemės ūkio paskirties žemės sklypai	Kadastriniai matavimai (LKS-94)	Magistralinių dujotiekių ir naftotiekių (produktotiekių) apsaugos zonos (III skyrius, penktasis skirsnis)	1,2801	Magistralinių dujotiekių ir naftotiekių (produktotiekių) apsaugos zonos (III skyrius, penktasis skirsnis)	1,2803	-	1,2803
337.	3350/0006:0088	3350-0006-0088	Alytaus r. sav.,Punios sen.,Karvelninkai	1998-09-30	Žemės ūkio	-	Preliminarūs matavimai	Magistralinių dujotiekių ir naftotiekių (produktotiekių) apsaugos zonos (III skyrius, penktasis skirsnis)	0,4900	Magistralinių dujotiekių ir naftotiekių (produktotiekių) apsaugos zonos (III skyrius, penktasis skirsnis)	0,4949	-	0,4949
338.	3350/0006:0413	4400-4139-9651	Alytaus r. sav.,Punios sen.,Karvelninkai	2018-06-19	Miškų ūkio	Ūkinių miškų sklypai	Kadastriniai matavimai (LKS-94)	Magistralinių dujotiekių ir naftotiekių (produktotiekių) apsaugos zonos (III skyrius, penktasis skirsnis)	0,4872	Magistralinių dujotiekių ir naftotiekių (produktotiekių) apsaugos zonos (III skyrius, penktasis skirsnis)	0,4872	-	0,4872
339.	3350/0006:0405	4400-4136-4098	Alytaus r. sav.,Punios sen.,Karvelninkai	2018-06-11	Miškų ūkio	Ūkinių miškų sklypai	Kadastriniai matavimai (LKS-94)	Magistralinių dujotiekių ir naftotiekių (produktotiekių) apsaugos zonos (III skyrius, penktasis skirsnis)	0,5623	Magistralinių dujotiekių ir naftotiekių (produktotiekių) apsaugos zonos (III skyrius, penktasis skirsnis)	0,5624	-	0,5624
340.	3350/0004:0318	4400-1492-4400	Alytaus r. sav.,Punios sen.,Mišiškės	2008-02-04	Žemės ūkio	Kiti žemės ūkio paskirties žemės sklypai	Preliminarūs matavimai	Magistralinių dujotiekių ir naftotiekių (produktotiekių) apsaugos zonos (III skyrius, penktasis skirsnis)	0,0501	Magistralinių dujotiekių ir naftotiekių (produktotiekių) apsaugos zonos (III skyrius, penktasis skirsnis)	0,0578	-	0,0578

Eil. Nr.	Žemės sklypo kadastrinis numeris	Žemės sklypo unikalus numeris	Žemės sklypo adresas	Žemės sklypo suformavimo metai	Žemės sklypo paskirtis	Žemės sklypo naudojimo būdas	Žemės sklypo matavimų tipas	Esamos apsaugos zonos pavadinimas	Esamos apsaugos zonos plotas, ha	Planu nustatomos apsaugos zonos pavadinimas	Planu nustatomos apsaugos zonos plotas, ha	Planu nustatomos apsaugos zonos plotas, persidengiantis su kitų operatorių nustatytų apsaugos zonų plotu, ha	Iregistruotų ir Planu nustatomų apsaugos zonų bendras plotas, ha
341.	3350/0004:0322	4400-1493-1605	Alytaus r. sav.,Punios sen.,Mišiškės	2008-02-05	Žemės ūkio	Kiti žemės ūkio paskirties žemės sklypai	Kadastriniai matavimai (LKS-94)	Magistralinių dujotiekių ir naftotiekių (produktotiekių) apsaugos zonos (III skyrius, penktasis skirsnis)	0,3636	Magistralinių dujotiekių ir naftotiekių (produktotiekių) apsaugos zonos (III skyrius, penktasis skirsnis)	0,3644	-	0,3644
342.	3350/0004:0343	4400-1751-2166	Alytaus r. sav.,Punios sen.,Mišiškės	2008-11-06	Žemės ūkio	Kiti žemės ūkio paskirties žemės sklypai	Preliminarūs matavimai	Magistralinių dujotiekių ir naftotiekių (produktotiekių) apsaugos zonos (III skyrius, penktasis skirsnis)	0,3258	Magistralinių dujotiekių ir naftotiekių (produktotiekių) apsaugos zonos (III skyrius, penktasis skirsnis)	0,3249	-	0,3249
343.	3350/0003:0034	3350-0003-0034	Alytaus r. sav.,Punios sen.,Mišiškės	2000-03-02	Žemės ūkio	-	Preliminarūs matavimai	Magistralinių dujotiekių ir naftotiekių (produktotiekių) apsaugos zonos (III skyrius, penktasis skirsnis)	1,3848	Magistralinių dujotiekių ir naftotiekių (produktotiekių) apsaugos zonos (III skyrius, penktasis skirsnis)	1,4036	-	1,4036
								-	-	Elektros tinklų apsaugos zonos (III skyrius ketvirtasis skirsnis)	0,0003	-	0,0003
344.	3350/0003:0100	4400-0860-6944	Alytaus r. sav.,Punios sen.,Mišiškės	2006-05-18	Žemės ūkio	Kiti žemės ūkio paskirties žemės sklypai	Kadastriniai matavimai (LKS-94)	Magistralinių dujotiekių ir naftotiekių (produktotiekių) apsaugos zonos (III skyrius, penktasis skirsnis)	0,5691	Magistralinių dujotiekių ir naftotiekių (produktotiekių) apsaugos zonos (III skyrius, penktasis skirsnis)	0,5689	-	0,5689
345.	3350/0004:0088	3350-0004-0088	Alytaus r. sav.,Punios sen.,Mišiškės	2000-03-02	Žemės ūkio	-	Preliminarūs matavimai	Magistralinių dujotiekių ir naftotiekių (produktotiekių) apsaugos zonos (III skyrius, penktasis skirsnis)	1,0352	Magistralinių dujotiekių ir naftotiekių (produktotiekių) apsaugos zonos (III skyrius, penktasis skirsnis)	1,0338	-	1,0338
								-	-	Elektros tinklų apsaugos zonos (III skyrius ketvirtasis skirsnis)	0,0003	-	0,0003
346.	3350/0004:0292	4400-1069-1208	Alytaus r. sav.,Punios sen.,Mišiškės	2007-03-30	Žemės ūkio	Kiti žemės ūkio paskirties žemės sklypai	Preliminarūs matavimai	Magistralinių dujotiekių ir naftotiekių (produktotiekių) apsaugos zonos (III skyrius, penktasis skirsnis)	0,0218	Magistralinių dujotiekių ir naftotiekių (produktotiekių) apsaugos zonos (III skyrius, penktasis skirsnis)	0,0219	-	0,0219
347.	3350/0004:0071	3350-0004-0071	Alytaus r. sav.,Punios sen.,Mišiškės	1998-10-12	Žemės ūkio	-	Preliminarūs matavimai	Magistralinių dujotiekių ir naftotiekių (produktotiekių) apsaugos zonos (III skyrius, penktasis skirsnis)	0,1945	Magistralinių dujotiekių ir naftotiekių (produktotiekių) apsaugos zonos (III skyrius, penktasis skirsnis)	0,1946	-	0,1946
348.	3350/0003:0083	4400-0635-3459	Alytaus r. sav.,Punios sen.,Mišiškės	2005-07-11	Žemės ūkio	Kiti žemės ūkio paskirties žemės sklypai	Kadastriniai matavimai (LKS-94)	Magistralinių dujotiekių ir naftotiekių (produktotiekių) apsaugos zonos (III skyrius, penktasis skirsnis)	0,1069	Magistralinių dujotiekių ir naftotiekių (produktotiekių) apsaugos zonos (III skyrius, penktasis skirsnis)	0,1069	-	0,1069
349.	3350/0004:0390	4400-2362-6595	Alytaus r. sav.,Punios sen.,Mišiškės	2012-05-15	Žemės ūkio	Kiti žemės ūkio paskirties žemės sklypai	Kadastriniai matavimai (LKS-94)	Magistralinių dujotiekių ir naftotiekių (produktotiekių) apsaugos zonos (III skyrius, penktasis skirsnis)	0,6115	Magistralinių dujotiekių ir naftotiekių (produktotiekių) apsaugos zonos (III skyrius, penktasis skirsnis)	0,4876	-	0,4876
350.	3350/0004:0391	4400-2362-6619	Alytaus r. sav.,Punios sen.,Mišiškės	2012-05-15	Žemės ūkio	Kiti žemės ūkio paskirties žemės sklypai	Kadastriniai matavimai (LKS-94)	Magistralinių dujotiekių ir naftotiekių (produktotiekių) apsaugos zonos (III skyrius, penktasis skirsnis)	0,0470	Magistralinių dujotiekių ir naftotiekių (produktotiekių) apsaugos zonos (III skyrius, penktasis skirsnis)	0,0540	-	0,0540
351.	3350/0004:0141	4400-0095-4734	Alytaus r. sav.,Punios sen.,Mišiškės	2003-09-25	Žemės ūkio	Kiti žemės ūkio paskirties žemės sklypai	Kadastriniai matavimai (LKS-94)	Magistralinių dujotiekių ir naftotiekių (produktotiekių) apsaugos zonos (III skyrius, penktasis skirsnis)	0,1699	Magistralinių dujotiekių ir naftotiekių (produktotiekių) apsaugos zonos (III skyrius, penktasis skirsnis)	0,1706	-	0,1706
352.	3350/0001:0074	3350-0001-0074	Alytaus r. sav.,Punios sen.,Pievagaliai	1999-01-11	Miškų ūkio	Ūkinių miškų sklypai	Kadastriniai matavimai (LKS-94)	Magistralinių dujotiekių ir naftotiekių (produktotiekių) apsaugos zonos (III skyrius, penktasis skirsnis)	3,0600	Magistralinių dujotiekių ir naftotiekių (produktotiekių) apsaugos zonos (III skyrius, penktasis skirsnis)	3,1161	-	3,1161
								Elektros tinklų apsaugos zonos (III skyrius ketvirtasis skirsnis)	0,0180	Elektros tinklų apsaugos zonos (III skyrius ketvirtasis skirsnis)	0,0390	0,0004	0,0566

Eil. Nr.	Žemės sklypo kadastrinis numeris	Žemės sklypo unikalus numeris	Žemės sklypo adresas	Žemės sklypo suformavimo metai	Žemės sklypo paskirtis	Žemės sklypo naudojimo būdas	Žemės sklypo matavimų tipas	Esamos apsaugos zonos pavadinimas	Esamos apsaugos zonos plotas, ha	Planu nustatomos apsaugos zonos pavadinimas	Planu nustatomos apsaugos zonos plotas, ha	Planu nustatomos apsaugos zonos plotas, persidengiantis su kitų operatorių nustatytų apsaugos zonų plotu, ha	Iregistruotų ir Planu nustatomų apsaugos zonų bendras plotas, ha
353.	3350/0001:0098	4400-4133-2905	Alytaus r. sav.,Punios sen.,Pievagaliai	2016-03-16	Žemės ūkio	Kiti žemės ūkio paskirties žemės sklypai	Kadastriniai matavimai (LKS-94)	Magistralinių dujotiekių ir naftotiekių (produktotiekių) apsaugos zonos (III skyrius, penktasis skirsnis)	0,2317	Magistralinių dujotiekių ir naftotiekių (produktotiekių) apsaugos zonos (III skyrius, penktasis skirsnis)	0,2315	-	0,2315
								Elektros tinklų apsaugos zonos (III skyrius ketvirtasis skirsnis)	0,0165	Elektros tinklų apsaugos zonos (III skyrius ketvirtasis skirsnis)	0,0000	-	0,0165
354.	3350/0001:0105	3350-0001-0105	Alytaus r. sav.,Punios sen.,Pievagaliai	2000-03-30	Žemės ūkio	-	Preliminarūs matavimai	Magistralinių dujotiekių ir naftotiekių (produktotiekių) apsaugos zonos (III skyrius, penktasis skirsnis)	1,2532	Magistralinių dujotiekių ir naftotiekių (produktotiekių) apsaugos zonos (III skyrius, penktasis skirsnis)	1,2525	-	1,2525
355.	3350/0001:0030	4400-3040-8383	Alytaus r. sav.,Punios sen.,Pievagaliai	2014-08-11	Žemės ūkio	Kiti žemės ūkio paskirties žemės sklypai	Kadastriniai matavimai (LKS-94)	Magistralinių dujotiekių ir naftotiekių (produktotiekių) apsaugos zonos (III skyrius, penktasis skirsnis)	0,5060	Magistralinių dujotiekių ir naftotiekių (produktotiekių) apsaugos zonos (III skyrius, penktasis skirsnis)	0,5061	-	0,5061
356.	3350/0001:0287	4400-5289-3044	Alytaus r. sav.,Punios sen.,Pievagaliai	2019-10-14	Žemės ūkio	Kiti žemės ūkio paskirties žemės sklypai	Kadastriniai matavimai (LKS-94)	Magistralinių dujotiekių ir naftotiekių (produktotiekių) apsaugos zonos (III skyrius, penktasis skirsnis)	0,0959	Magistralinių dujotiekių ir naftotiekių (produktotiekių) apsaugos zonos (III skyrius, penktasis skirsnis)	0,0961	-	0,0961
357.	3350/0002:0101	3350-0002-0101	Alytaus r. sav.,Punios sen.,Pievagaliai	1999-09-29	Žemės ūkio	-	Preliminarūs matavimai	Magistralinių dujotiekių ir naftotiekių (produktotiekių) apsaugos zonos (III skyrius, penktasis skirsnis)	0,1721	Magistralinių dujotiekių ir naftotiekių (produktotiekių) apsaugos zonos (III skyrius, penktasis skirsnis)	0,1735	-	0,1735
358.	3350/0001:0155	3350-0001-0155	Alytaus r. sav.,Punios sen.,Pievagaliai	2002-08-27	Žemės ūkio	-	Preliminarūs matavimai	Magistralinių dujotiekių ir naftotiekių (produktotiekių) apsaugos zonos (III skyrius, penktasis skirsnis)	0,3278	Magistralinių dujotiekių ir naftotiekių (produktotiekių) apsaugos zonos (III skyrius, penktasis skirsnis)	0,3278	-	0,3278
359.	3350/0001:0032	3350-0001-0032	Alytaus r. sav.,Punios sen.,Pievagaliai	1995-03-15	Žemės ūkio	Kiti žemės ūkio paskirties žemės sklypai	Kadastriniai matavimai (LKS-94)	Magistralinių dujotiekių ir naftotiekių (produktotiekių) apsaugos zonos (III skyrius, penktasis skirsnis)	1,3045	Magistralinių dujotiekių ir naftotiekių (produktotiekių) apsaugos zonos (III skyrius, penktasis skirsnis)	1,3054	-	1,3054
								Elektros tinklų apsaugos zonos (III skyrius ketvirtasis skirsnis)	0,0621	Elektros tinklų apsaugos zonos (III skyrius ketvirtasis skirsnis)	0,0960	0,0085	0,1496
360.	3350/0001:0108	4400-4133-2005	Alytaus r. sav.,Punios sen.,Pievagaliai	2016-03-16	Žemės ūkio	Kiti žemės ūkio paskirties žemės sklypai	Kadastriniai matavimai (LKS-94)	Magistralinių dujotiekių ir naftotiekių (produktotiekių) apsaugos zonos (III skyrius, penktasis skirsnis)	0,4423	Magistralinių dujotiekių ir naftotiekių (produktotiekių) apsaugos zonos (III skyrius, penktasis skirsnis)	0,4423	-	0,4423
361.	3350/0001:0099	3350-0001-0099	Alytaus r. sav.,Punios sen.,Pievagaliai	2000-01-27	Žemės ūkio	-	Preliminarūs matavimai	Magistralinių dujotiekių ir naftotiekių (produktotiekių) apsaugos zonos (III skyrius, penktasis skirsnis)	0,1493	Magistralinių dujotiekių ir naftotiekių (produktotiekių) apsaugos zonos (III skyrius, penktasis skirsnis)	0,1493	-	0,1493
362.	3350/0001:0008	3350-0001-0008	Alytaus r. sav.,Punios sen.,Pievagaliai	1995-12-27	Žemės ūkio	-	Preliminarūs matavimai	Magistralinių dujotiekių ir naftotiekių (produktotiekių) apsaugos zonos (III skyrius, penktasis skirsnis)	1,2004	Magistralinių dujotiekių ir naftotiekių (produktotiekių) apsaugos zonos (III skyrius, penktasis skirsnis)	1,1810	-	1,1810
								Elektros tinklų apsaugos zonos (III skyrius ketvirtasis skirsnis)	0,0100	Elektros tinklų apsaugos zonos (III skyrius ketvirtasis skirsnis)	0,0122	-	0,0222
363.	3350/0001:0290	4400-5289-1971	Alytaus r. sav.,Punios sen.,Pievagaliai	2019-10-14	Žemės ūkio	Kiti žemės ūkio paskirties žemės sklypai	Kadastriniai matavimai (LKS-94)	Magistralinių dujotiekių ir naftotiekių (produktotiekių) apsaugos zonos (III skyrius, penktasis skirsnis)	0,7896	Magistralinių dujotiekių ir naftotiekių (produktotiekių) apsaugos zonos (III skyrius, penktasis skirsnis)	0,7870	-	0,7870
364.	3350/0001:0014	3350-0001-0014	Alytaus r. sav.,Punios sen.,Pievagaliai,Lakštingalų g. 1	1996-01-03	Žemės ūkio	-	Preliminarūs matavimai	-	-	Magistralinių dujotiekių ir naftotiekių (produktotiekių) apsaugos zonos (III skyrius, penktasis skirsnis)	0,4046	-	0,4046

Eil. Nr.	Žemės sklypo kadastrinis numeris	Žemės sklypo unikalus numeris	Žemės sklypo adresas	Žemės sklypo suformavimo metai	Žemės sklypo paskirtis	Žemės sklypo naudojimo būdas	Žemės sklypo matavimų tipas	Esamos apsaugos zonos pavadinimas	Esamos apsaugos zonos plotas, ha	Planu nustatomos apsaugos zonos pavadinimas	Planu nustatomos apsaugos zonos plotas, ha	Planu nustatomos apsaugos zonos plotas, persidengiantis su kitų operatorių nustatytų apsaugos zonų plotu, ha	Įregistruotų ir Planu nustatomų apsaugos zonų bendras plotas, ha
365.	3350/0001:0288	4400-5289-0185	Alytaus r. sav.,Punios sen.,Pievagaliai,Lakštingalų g. 2	2019-10-14	Kita (žemės)	Vienbučių ir dvibučių gyvenamųjų pastatų teritorijos	Kadastriniai matavimai (LKS-94)	Magistralinių dujotiekių ir naftotiekių (produktotiekių) apsaugos zonos (III skyrius, penktasis skirsnis)	0,6232	Magistralinių dujotiekių ir naftotiekių (produktotiekių) apsaugos zonos (III skyrius, penktasis skirsnis)	0,6228	-	0,6228
366.	3350/0001:0280	4400-4974-3357	Alytaus r. sav.,Punios sen.,Pievagaliai,Liepų g. / Adreso nr. 5535579	2018-08-27	Žemės ūkio	Kiti žemės ūkio paskirties žemės sklypai	Kadastriniai matavimai (LKS-94)	Magistralinių dujotiekių ir naftotiekių (produktotiekių) apsaugos zonos (III skyrius, penktasis skirsnis)	0,0012	Magistralinių dujotiekių ir naftotiekių (produktotiekių) apsaugos zonos (III skyrius, penktasis skirsnis)	0,0012	-	0,0012
367.	3350/0001:0045	3350-0001-0045	Alytaus r. sav.,Punios sen.,Pievagaliai,Nemuno g. 18	1995-06-21	Žemės ūkio	-	Preliminarūs matavimai	-	-	Magistralinių dujotiekių ir naftotiekių (produktotiekių) apsaugos zonos (III skyrius, penktasis skirsnis)	0,3872	-	0,3872
368.	3350/0001:0306	4400-5649-4338	Alytaus r. sav.,Punios sen.,Pievagaliai,Nemuno g. 25	2021-08-31	Žemės ūkio	Kiti žemės ūkio paskirties žemės sklypai	Kadastriniai matavimai (LKS-94)	Magistralinių dujotiekių ir naftotiekių (produktotiekių) apsaugos zonos (III skyrius, penktasis skirsnis)	2,7218	Magistralinių dujotiekių ir naftotiekių (produktotiekių) apsaugos zonos (III skyrius, penktasis skirsnis)	2,7192	-	2,7192
369.	3350/0001:0046	3350-0001-0046	Alytaus r. sav.,Punios sen.,Pievagaliai,Nemuno g. 27	1992-12-28	Žemės ūkio	-	Preliminarūs matavimai	Magistralinių dujotiekių ir naftotiekių (produktotiekių) apsaugos zonos (III skyrius, penktasis skirsnis)	0,1700	Magistralinių dujotiekių ir naftotiekių (produktotiekių) apsaugos zonos (III skyrius, penktasis skirsnis)	0,1719	-	0,1719
370.	3350/0005:0082	4400-4039-0192	Alytaus r. sav.,Punios sen.,Punia	2015-12-08	Žemės ūkio	Kiti žemės ūkio paskirties žemės sklypai	Kadastriniai matavimai (LKS-94)	Magistralinių dujotiekių ir naftotiekių (produktotiekių) apsaugos zonos (III skyrius, penktasis skirsnis)	0,1463	Magistralinių dujotiekių ir naftotiekių (produktotiekių) apsaugos zonos (III skyrius, penktasis skirsnis)	0,1460	0,0058	0,2865
371.	3350/0004:0405	4400-4014-5595	Alytaus r. sav.,Punios sen.,Punia	2016-01-07	Žemės ūkio	Kiti žemės ūkio paskirties žemės sklypai	Kadastriniai matavimai (LKS-94)	Magistralinių dujotiekių ir naftotiekių (produktotiekių) apsaugos zonos (III skyrius, penktasis skirsnis)	0,0035	Magistralinių dujotiekių ir naftotiekių (produktotiekių) apsaugos zonos (III skyrius, penktasis skirsnis)	0,0026	-	0,0026
372.	3350/0005:0116	3350-0005-0116	Alytaus r. sav.,Punios sen.,Punia	2003-01-20	Žemės ūkio	-	Preliminarūs matavimai	Magistralinių dujotiekių ir naftotiekių (produktotiekių) apsaugos zonos (III skyrius, penktasis skirsnis)	0,0100	Magistralinių dujotiekių ir naftotiekių (produktotiekių) apsaugos zonos (III skyrius, penktasis skirsnis)	0,0007	-	0,0007
373.	3350/0004:0252	4400-0939-6530	Alytaus r. sav.,Punios sen.,Punia	2006-09-12	Žemės ūkio	Kiti žemės ūkio paskirties žemės sklypai	Kadastriniai matavimai (LKS-94)	Magistralinių dujotiekių ir naftotiekių (produktotiekių) apsaugos zonos (III skyrius, penktasis skirsnis)	0,1030	Magistralinių dujotiekių ir naftotiekių (produktotiekių) apsaugos zonos (III skyrius, penktasis skirsnis)	0,1028	-	0,1028
374.	3350/0006:0366	4400-4052-6505	Alytaus r. sav.,Punios sen.,Punia	2016-06-06	Žemės ūkio	Kiti žemės ūkio paskirties žemės sklypai	Kadastriniai matavimai (LKS-94)	Magistralinių dujotiekių ir naftotiekių (produktotiekių) apsaugos zonos (III skyrius, penktasis skirsnis)	0,4323	Magistralinių dujotiekių ir naftotiekių (produktotiekių) apsaugos zonos (III skyrius, penktasis skirsnis)	0,4444	-	0,4444
375.	3350/0004:0257	4400-0965-7794	Alytaus r. sav.,Punios sen.,Punia	2006-10-20	Žemės ūkio	Kiti žemės ūkio paskirties žemės sklypai	Preliminarūs matavimai	Magistralinių dujotiekių ir naftotiekių (produktotiekių) apsaugos zonos (III skyrius, penktasis skirsnis)	0,0101	Magistralinių dujotiekių ir naftotiekių (produktotiekių) apsaugos zonos (III skyrius, penktasis skirsnis)	0,0100	-	0,0101
376.	3350/0005:0225	4400-1954-6400	Alytaus r. sav.,Punios sen.,Punia	2009-08-04	Žemės ūkio	Kiti žemės ūkio paskirties žemės sklypai	Preliminarūs matavimai	Magistralinių dujotiekių ir naftotiekių (produktotiekių) apsaugos zonos (III skyrius, penktasis skirsnis)	0,1600	Magistralinių dujotiekių ir naftotiekių (produktotiekių) apsaugos zonos (III skyrius, penktasis skirsnis)	0,4084	0,0239	0,5445
377.	3350/0005:0104	3350-0005-0104	Alytaus r. sav.,Punios sen.,Punia	2002-03-04	Žemės ūkio	-	Preliminarūs matavimai	Magistralinių dujotiekių ir naftotiekių (produktotiekių) apsaugos zonos (III skyrius, penktasis skirsnis)	0,9918	Magistralinių dujotiekių ir naftotiekių (produktotiekių) apsaugos zonos (III skyrius, penktasis skirsnis)	0,9928	-	0,9928
								-	-	Elektros tinklų apsaugos zonos (III skyrius ketvirtasis skirsnis)	0,0003	-	0,0003

Eil. Nr.	Žemės sklypo kadastrinis numeris	Žemės sklypo unikalus numeris	Žemės sklypo adresas	Žemės sklypo suformavimo metai	Žemės sklypo paskirtis	Žemės sklypo naudojimo būdas	Žemės sklypo matavimų tipas	Esamos apsaugos zonos pavadinimas	Esamos apsaugos zonos plotas, ha	Planu nustatomos apsaugos zonos pavadinimas	Planu nustatomos apsaugos zonos plotas, ha	Planu nustatomos apsaugos zonos plotas, persidengiantis su kitų operatorių nustatytų apsaugos zonų plotu, ha	Iregistruotų ir Planu nustatomų apsaugos zonų bendras plotas, ha
378.	3350/0006:0218	4400-0787-9994	Alytaus r. sav.,Punios sen.,Punia	2006-02-06	Žemės ūkio	Kiti žemės ūkio paskirties žemės sklypai	Preliminarūs matavimai	Magistralinių dujotiekių ir naftotiekių (produktotiekių) apsaugos zonos (III skyrius, penktasis skirsnis)	0,0011	Magistralinių dujotiekių ir naftotiekių (produktotiekių) apsaugos zonos (III skyrius, penktasis skirsnis)	0,0012	-	0,0012
379.	3350/0002:0286	4400-2350-9688	Alytaus r. sav.,Punios sen.,Punia	2012-04-27	Žemės ūkio	Kiti žemės ūkio paskirties žemės sklypai	Preliminarūs matavimai	Magistralinių dujotiekių ir naftotiekių (produktotiekių) apsaugos zonos (III skyrius, penktasis skirsnis)	0,0596	Magistralinių dujotiekių ir naftotiekių (produktotiekių) apsaugos zonos (III skyrius, penktasis skirsnis)	0,0609	-	0,0609
380.	3350/0006:0217	4400-0787-9930	Alytaus r. sav.,Punios sen.,Punia	2006-02-06	Žemės ūkio	Kiti žemės ūkio paskirties žemės sklypai	Preliminarūs matavimai	Magistralinių dujotiekių ir naftotiekių (produktotiekių) apsaugos zonos (III skyrius, penktasis skirsnis)	0,3130	Magistralinių dujotiekių ir naftotiekių (produktotiekių) apsaugos zonos (III skyrius, penktasis skirsnis)	0,3129	-	0,3130
381.	3350/0005:0036	4400-2800-7578	Alytaus r. sav.,Punios sen.,Punia	2013-11-07	Žemės ūkio	Kiti žemės ūkio paskirties žemės sklypai	Kadastriniai matavimai (LKS-94)	Magistralinių dujotiekių ir naftotiekių (produktotiekių) apsaugos zonos (III skyrius, penktasis skirsnis)	0,2429	Magistralinių dujotiekių ir naftotiekių (produktotiekių) apsaugos zonos (III skyrius, penktasis skirsnis)	0,2433	-	0,2433
382.	3350/0005:0091	4400-4220-8564	Alytaus r. sav.,Punios sen.,Punia	2016-05-31	Žemės ūkio	Kiti žemės ūkio paskirties žemės sklypai	Kadastriniai matavimai (LKS-94)	Magistralinių dujotiekių ir naftotiekių (produktotiekių) apsaugos zonos (III skyrius, penktasis skirsnis)	0,2859	Magistralinių dujotiekių ir naftotiekių (produktotiekių) apsaugos zonos (III skyrius, penktasis skirsnis)	0,2859	-	0,2859
383.	3350/0004:0070	3350-0004-0070	Alytaus r. sav.,Punios sen.,Punia	1998-06-16	Žemės ūkio	-	Preliminarūs matavimai	Magistralinių dujotiekių ir naftotiekių (produktotiekių) apsaugos zonos (III skyrius, penktasis skirsnis)	2,2449	Magistralinių dujotiekių ir naftotiekių (produktotiekių) apsaugos zonos (III skyrius, penktasis skirsnis)	2,2495	-	2,2495
								Elektros tinklų apsaugos zonos (III skyrius ketvirtasis skirsnis)	0,0140	Elektros tinklų apsaugos zonos (III skyrius ketvirtasis skirsnis)	0,0091	0,0001	0,0230
384.	3350/0005:0162	4400-0895-3131	Alytaus r. sav.,Punios sen.,Punia	2006-07-03	Žemės ūkio	Kiti žemės ūkio paskirties žemės sklypai	Preliminarūs matavimai	Magistralinių dujotiekių ir naftotiekių (produktotiekių) apsaugos zonos (III skyrius, penktasis skirsnis)	0,1499	Magistralinių dujotiekių ir naftotiekių (produktotiekių) apsaugos zonos (III skyrius, penktasis skirsnis)	0,1496	-	0,1496
385.	3350/0005:0071	3350-0005-0071	Alytaus r. sav.,Punios sen.,Punia	1999-09-29	Žemės ūkio	Kiti žemės ūkio paskirties žemės sklypai	Kadastriniai matavimai (LKS-94)	Magistralinių dujotiekių ir naftotiekių (produktotiekių) apsaugos zonos (III skyrius, penktasis skirsnis)	1,1200	Magistralinių dujotiekių ir naftotiekių (produktotiekių) apsaugos zonos (III skyrius, penktasis skirsnis)	1,1204	-	1,1204
								-	-	Elektros tinklų apsaugos zonos (III skyrius ketvirtasis skirsnis)	0,0014	-	0,0014
386.	3350/0006:0188	4400-0441-2806	Alytaus r. sav.,Punios sen.,Punia	2004-11-09	Žemės ūkio	Kiti žemės ūkio paskirties žemės sklypai	Kadastriniai matavimai (LKS-94)	Magistralinių dujotiekių ir naftotiekių (produktotiekių) apsaugos zonos (III skyrius, penktasis skirsnis)	0,0455	Magistralinių dujotiekių ir naftotiekių (produktotiekių) apsaugos zonos (III skyrius, penktasis skirsnis)	0,0451	-	0,0451
387.	3350/0006:0227	4400-0838-1931	Alytaus r. sav.,Punios sen.,Punia	2006-04-13	Žemės ūkio	Kiti žemės ūkio paskirties žemės sklypai	Kadastriniai matavimai (LKS-94)	Magistralinių dujotiekių ir naftotiekių (produktotiekių) apsaugos zonos (III skyrius, penktasis skirsnis)	0,0193	Magistralinių dujotiekių ir naftotiekių (produktotiekių) apsaugos zonos (III skyrius, penktasis skirsnis)	0,0195	-	0,0195
388.	3350/0006:0100	3350-0006-0100	Alytaus r. sav.,Punios sen.,Punia	2000-02-24	Žemės ūkio	Kiti žemės ūkio paskirties žemės sklypai	Kadastriniai matavimai (LKS-94)	Magistralinių dujotiekių ir naftotiekių (produktotiekių) apsaugos zonos (III skyrius, penktasis skirsnis)	0,1300	Magistralinių dujotiekių ir naftotiekių (produktotiekių) apsaugos zonos (III skyrius, penktasis skirsnis)	0,0664	-	0,0664
389.	3350/0004:0165	4400-0573-6290	Alytaus r. sav.,Punios sen.,Punia	2005-04-20	Žemės ūkio	-	Preliminarūs matavimai	Magistralinių dujotiekių ir naftotiekių (produktotiekių) apsaugos zonos (III skyrius, penktasis skirsnis)	0,0300	Magistralinių dujotiekių ir naftotiekių (produktotiekių) apsaugos zonos (III skyrius, penktasis skirsnis)	0,0028	-	0,0028
390.	3350/0006:0334	4400-2145-5052	Alytaus r. sav.,Punios sen.,Punia	2011-03-08	Žemės ūkio	Kiti žemės ūkio paskirties žemės sklypai	Preliminarūs matavimai	Magistralinių dujotiekių ir naftotiekių (produktotiekių) apsaugos zonos (III skyrius,	0,0007	Magistralinių dujotiekių ir naftotiekių (produktotiekių) apsaugos zonos (III skyrius,	0,0007	-	0,0007

Eil. Nr.	Žemės sklypo kadastrinis numeris	Žemės sklypo unikalus numeris	Žemės sklypo adresas	Žemės sklypo suformavimo metai	Žemės sklypo paskirtis	Žemės sklypo naudojimo būdas	Žemės sklypo matavimų tipas	Esamos apsaugos zonos pavadinimas	Esamos apsaugos zonos plotas, ha	Planu nustatomos apsaugos zonos pavadinimas	Planu nustatomos apsaugos zonos plotas, ha	Planu nustatomos apsaugos zonos plotas, persidengiantis su kitų operatorių nustatytų apsaugos zonų plotu, ha	Įregistruotų ir Planu nustatomų apsaugos zonų bendras plotas, ha
								penktasis skirsnis)		penktasis skirsnis)			
391.	3350/0004:0153	4400-2486-2788	Alytaus r. sav.,Punios sen.,Punia	2012-11-13	Žemės ūkio	Kiti žemės ūkio paskirties žemės sklypai	Kadastriniai matavimai (LKS-94)	Magistralinių dujotiekių ir naftotiekių (produktotiekių) apsaugos zonos (III skyrius, penktasis skirsnis)	0,4294	Magistralinių dujotiekių ir naftotiekių (produktotiekių) apsaugos zonos (III skyrius, penktasis skirsnis)	0,4290	-	0,4290
392.	3350/0006:0127	3350-0006-0127	Alytaus r. sav.,Punios sen.,Punia	2001-12-11	Žemės ūkio	-	Preliminarūs matavimai	Magistralinių dujotiekių ir naftotiekių (produktotiekių) apsaugos zonos (III skyrius, penktasis skirsnis)	0,1196	Magistralinių dujotiekių ir naftotiekių (produktotiekių) apsaugos zonos (III skyrius, penktasis skirsnis)	0,1198	-	0,1198
393.	3350/0005:0194	4400-1061-0840	Alytaus r. sav.,Punios sen.,Punia	2007-03-19	Žemės ūkio	Kiti žemės ūkio paskirties žemės sklypai	Kadastriniai matavimai (LKS-94)	Magistralinių dujotiekių ir naftotiekių (produktotiekių) apsaugos zonos (III skyrius, penktasis skirsnis)	0,1042	Magistralinių dujotiekių ir naftotiekių (produktotiekių) apsaugos zonos (III skyrius, penktasis skirsnis)	0,1044	-	0,1044
394.	3350/0004:0365	4400-2168-6295	Alytaus r. sav.,Punios sen.,Punia	2011-05-06	Žemės ūkio	Kiti žemės ūkio paskirties žemės sklypai	Kadastriniai matavimai (LKS-94)	Magistralinių dujotiekių ir naftotiekių (produktotiekių) apsaugos zonos (III skyrius, penktasis skirsnis)	0,0397	Magistralinių dujotiekių ir naftotiekių (produktotiekių) apsaugos zonos (III skyrius, penktasis skirsnis)	0,0403	-	0,0403
395.	3350/0006:0126	3350-0006-0126	Alytaus r. sav.,Punios sen.,Punia	2001-12-11	Žemės ūkio	-	Preliminarūs matavimai	-	-	Magistralinių dujotiekių ir naftotiekių (produktotiekių) apsaugos zonos (III skyrius, penktasis skirsnis)	0,2697	-	0,2697
396.	3350/0006:0065	3350-0006-0065	Alytaus r. sav.,Punios sen.,Punia	1997-01-20	Žemės ūkio	-	Kadastriniai matavimai (LKS-94)	-	-	Magistralinių dujotiekių ir naftotiekių (produktotiekių) apsaugos zonos (III skyrius, penktasis skirsnis)	0,7589	-	0,7589
397.	3350/0005:0092	3350-0005-0092	Alytaus r. sav.,Punios sen.,Punia	2000-10-06	Žemės ūkio	-	Preliminarūs matavimai	Magistralinių dujotiekių ir naftotiekių (produktotiekių) apsaugos zonos (III skyrius, penktasis skirsnis)	0,9584	Magistralinių dujotiekių ir naftotiekių (produktotiekių) apsaugos zonos (III skyrius, penktasis skirsnis)	0,9167	-	0,9167
398.	3350/0002:0295	4400-3985-2070	Alytaus r. sav.,Punios sen.,Punia	2015-10-16	Žemės ūkio	Kiti žemės ūkio paskirties žemės sklypai	Kadastriniai matavimai (LKS-94)	Magistralinių dujotiekių ir naftotiekių (produktotiekių) apsaugos zonos (III skyrius, penktasis skirsnis)	0,0603	Magistralinių dujotiekių ir naftotiekių (produktotiekių) apsaugos zonos (III skyrius, penktasis skirsnis)	0,0702	-	0,0702
399.	3350/0005:0139	4400-0578-0587	Alytaus r. sav.,Punios sen.,Punia	2005-04-26	Žemės ūkio	-	Preliminarūs matavimai	Magistralinių dujotiekių ir naftotiekių (produktotiekių) apsaugos zonos (III skyrius, penktasis skirsnis)	0,2100	Magistralinių dujotiekių ir naftotiekių (produktotiekių) apsaugos zonos (III skyrius, penktasis skirsnis)	0,2064	-	0,2064
400.	3350/0005:0229	4400-2031-9388	Alytaus r. sav.,Punios sen.,Punia	2010-03-16	Žemės ūkio	Kiti žemės ūkio paskirties žemės sklypai	Preliminarūs matavimai	Magistralinių dujotiekių ir naftotiekių (produktotiekių) apsaugos zonos (III skyrius, penktasis skirsnis)	0,4618	Magistralinių dujotiekių ir naftotiekių (produktotiekių) apsaugos zonos (III skyrius, penktasis skirsnis)	0,4611	-	0,4611
								-	-	Elektros tinklų apsaugos zonos (III skyrius ketvirtasis skirsnis)	0,0003	-	0,0003
401.	3350/0005:0242	4400-2372-2390	Alytaus r. sav.,Punios sen.,Punia	2012-05-29	Žemės ūkio	Kiti žemės ūkio paskirties žemės sklypai	Kadastriniai matavimai (LKS-94)	Magistralinių dujotiekių ir naftotiekių (produktotiekių) apsaugos zonos (III skyrius, penktasis skirsnis)	0,2640	Magistralinių dujotiekių ir naftotiekių (produktotiekių) apsaugos zonos (III skyrius, penktasis skirsnis)	0,2640	-	0,2640
402.	3350/0006:0311	4400-1753-7712	Alytaus r. sav.,Punios sen.,Punia	2008-11-11	Žemės ūkio	Kiti žemės ūkio paskirties žemės sklypai	Preliminarūs matavimai	Magistralinių dujotiekių ir naftotiekių (produktotiekių) apsaugos zonos (III skyrius, penktasis skirsnis)	0,6862	Magistralinių dujotiekių ir naftotiekių (produktotiekių) apsaugos zonos (III skyrius, penktasis skirsnis)	0,6858	-	0,6858
403.	3350/0005:0078	3350-0005-0078	Alytaus r. sav.,Punios sen.,Punia	1999-12-01	Žemės ūkio	-	Preliminarūs matavimai	Magistralinių dujotiekių ir naftotiekių (produktotiekių) apsaugos zonos (III skyrius,	1,2000	Magistralinių dujotiekių ir naftotiekių (produktotiekių) apsaugos zonos (III skyrius,	1,1983	-	1,1983

Eil. Nr.	Žemės sklypo kadastrinis numeris	Žemės sklypo unikalus numeris	Žemės sklypo adresas	Žemės sklypo suformavimo metai	Žemės sklypo paskirtis	Žemės sklypo naudojimo būdas	Žemės sklypo matavimų tipas	Esamos apsaugos zonos pavadinimas	Esamos apsaugos zonos plotas, ha	Planu nustatomos apsaugos zonos pavadinimas	Planu nustatomos apsaugos zonos plotas, ha	Planu nustatomos apsaugos zonos plotas, persidengiantis su kitų operatorių nustatytų apsaugos zonų plotu, ha	Įregistruotų ir Planu nustatomų apsaugos zonų bendras plotas, ha
								penktasis skirsnis)		penktasis skirsnis)			
404.	3350/0005:0157	4400-0850-5262	Alytaus r. sav.,Punios sen.,Punia	2006-05-03	Žemės ūkio	Kiti žemės ūkio paskirties žemės sklypai	Kadastriniai matavimai (LKS-94)	Magistralinių dujotiekių ir naftotiekių (produktotiekių) apsaugos zonos (III skyrius, penktasis skirsnis)	0,0254	Magistralinių dujotiekių ir naftotiekių (produktotiekių) apsaugos zonos (III skyrius, penktasis skirsnis)	0,3859	-	0,3859
								-	-	Elektros tinklų apsaugos zonos (III skyrius ketvirtasis skirsnis)	0,0003	-	0,0003
405.	3350/0005:0117	3350-0005-0117	Alytaus r. sav.,Punios sen.,Punia	2003-03-22	Žemės ūkio	-	Preliminarūs matavimai	Magistralinių dujotiekių ir naftotiekių (produktotiekių) apsaugos zonos (III skyrius, penktasis skirsnis)	0,4658	Magistralinių dujotiekių ir naftotiekių (produktotiekių) apsaugos zonos (III skyrius, penktasis skirsnis)	0,4661	-	0,4661
								-	-	Elektros tinklų apsaugos zonos (III skyrius ketvirtasis skirsnis)	0,0003	-	0,0003
406.	3350/0004:0228	4400-0840-1023	Alytaus r. sav.,Punios sen.,Punia	2006-04-18	Žemės ūkio	Kiti žemės ūkio paskirties žemės sklypai	Preliminarūs matavimai	Magistralinių dujotiekių ir naftotiekių (produktotiekių) apsaugos zonos (III skyrius, penktasis skirsnis)	0,0646	Magistralinių dujotiekių ir naftotiekių (produktotiekių) apsaugos zonos (III skyrius, penktasis skirsnis)	0,0638	-	0,0638
								-	-	Elektros tinklų apsaugos zonos (III skyrius ketvirtasis skirsnis)	0,0003	-	0,0003
407.	3350/0006:0128	3350-0006-0128	Alytaus r. sav.,Punios sen.,Punia	2001-12-11	Žemės ūkio	-	Preliminarūs matavimai	Magistralinių dujotiekių ir naftotiekių (produktotiekių) apsaugos zonos (III skyrius, penktasis skirsnis)	0,0734	Magistralinių dujotiekių ir naftotiekių (produktotiekių) apsaugos zonos (III skyrius, penktasis skirsnis)	0,0737	-	0,0737
408.	3350/0004:0460	4400-5269-9126	Alytaus r. sav.,Punios sen.,Punia	2019-12-20	Žemės ūkio	Kiti žemės ūkio paskirties žemės sklypai	Kadastriniai matavimai (LKS-94)	Magistralinių dujotiekių ir naftotiekių (produktotiekių) apsaugos zonos (III skyrius, penktasis skirsnis)	0,6500	Magistralinių dujotiekių ir naftotiekių (produktotiekių) apsaugos zonos (III skyrius, penktasis skirsnis)	0,6119	-	0,6119
								Elektros tinklų apsaugos zonos (III skyrius ketvirtasis skirsnis)	0,7587	Elektros tinklų apsaugos zonos (III skyrius ketvirtasis skirsnis)	0,0003	-	0,7590
409.	3350/0004:0086	3350-0004-0086	Alytaus r. sav.,Punios sen.,Punia	2000-01-27	Žemės ūkio	-	Preliminarūs matavimai	Magistralinių dujotiekių ir naftotiekių (produktotiekių) apsaugos zonos (III skyrius, penktasis skirsnis)	0,4400	Magistralinių dujotiekių ir naftotiekių (produktotiekių) apsaugos zonos (III skyrius, penktasis skirsnis)	0,4409	-	0,4409
410.	3350/0005:0247	4400-4952-2376	Alytaus r. sav.,Punios sen.,Punia	2018-04-27	Žemės ūkio	Kiti žemės ūkio paskirties žemės sklypai	Kadastriniai matavimai (LKS-94)	Magistralinių dujotiekių ir naftotiekių (produktotiekių) apsaugos zonos (III skyrius, penktasis skirsnis)	0,0074	Magistralinių dujotiekių ir naftotiekių (produktotiekių) apsaugos zonos (III skyrius, penktasis skirsnis)	0,0074	-	0,0074
411.	3350/0004:0119	3350-0004-0119	Alytaus r. sav.,Punios sen.,Punia	2002-10-17	Žemės ūkio	-	Preliminarūs matavimai	Magistralinių dujotiekių ir naftotiekių (produktotiekių) apsaugos zonos (III skyrius, penktasis skirsnis)	0,2425	Magistralinių dujotiekių ir naftotiekių (produktotiekių) apsaugos zonos (III skyrius, penktasis skirsnis)	0,2429	-	0,2429
412.	3350/0004:0275	4400-0990-1893	Alytaus r. sav.,Punios sen.,Punia	2006-11-24	Žemės ūkio	Kiti žemės ūkio paskirties žemės sklypai	Preliminarūs matavimai	Magistralinių dujotiekių ir naftotiekių (produktotiekių) apsaugos zonos (III skyrius, penktasis skirsnis)	0,0747	Magistralinių dujotiekių ir naftotiekių (produktotiekių) apsaugos zonos (III skyrius, penktasis skirsnis)	0,0746	-	0,0747
413.	3350/0004:0171	4400-0583-3205	Alytaus r. sav.,Punios sen.,Punia	2005-05-03	Žemės ūkio	-	Preliminarūs matavimai	Magistralinių dujotiekių ir naftotiekių (produktotiekių) apsaugos zonos (III skyrius, penktasis skirsnis)	0,1500	Magistralinių dujotiekių ir naftotiekių (produktotiekių) apsaugos zonos (III skyrius, penktasis skirsnis)	0,1472	-	0,1472

Eil. Nr.	Žemės sklypo kadastrinis numeris	Žemės sklypo unikalus numeris	Žemės sklypo adresas	Žemės sklypo suformavimo metai	Žemės sklypo paskirtis	Žemės sklypo naudojimo būdas	Žemės sklypo matavimų tipas	Esamos apsaugos zonos pavadinimas	Esamos apsaugos zonos plotas, ha	Planu nustatomos apsaugos zonos pavadinimas	Planu nustatomos apsaugos zonos plotas, ha	Planu nustatomos apsaugos zonos plotas, persidengiantis su kitų operatorių nustatytų apsaugos zonų plotu, ha	Įregistruotų ir Planu nustatomų apsaugos zonų bendras plotas, ha
414.	3350/0005:0034	3350-0005-0034	Alytaus r. sav.,Punios sen.,Punia	1996-11-11	Žemės ūkio	Kiti žemės ūkio paskirties žemės sklypai	Kadastriniai matavimai (LKS-94)	Magistralinių dujotiekių ir naftotiekių (produktotiekių) apsaugos zonos (III skyrius, penktasis skirsnis)	0,2742	Magistralinių dujotiekių ir naftotiekių (produktotiekių) apsaugos zonos (III skyrius, penktasis skirsnis)	0,2741	-	0,2742
415.	3350/0005:0159	4400-0850-5384	Alytaus r. sav.,Punios sen.,Punia	2006-05-03	Žemės ūkio	Kiti žemės ūkio paskirties žemės sklypai	Kadastriniai matavimai (LKS-94)	Magistralinių dujotiekių ir naftotiekių (produktotiekių) apsaugos zonos (III skyrius, penktasis skirsnis)	0,1769	Magistralinių dujotiekių ir naftotiekių (produktotiekių) apsaugos zonos (III skyrius, penktasis skirsnis)	0,1775	-	0,1775
416.	3350/0004:0262	4400-0966-1352	Alytaus r. sav.,Punios sen.,Punia	2006-10-20	Žemės ūkio	Kiti žemės ūkio paskirties žemės sklypai	Preliminarūs matavimai	Magistralinių dujotiekių ir naftotiekių (produktotiekių) apsaugos zonos (III skyrius, penktasis skirsnis)	0,0900	Magistralinių dujotiekių ir naftotiekių (produktotiekių) apsaugos zonos (III skyrius, penktasis skirsnis)	0,0885	-	0,0885
417.	3350/0006:0236	4400-0846-0059	Alytaus r. sav.,Punios sen.,Punia	2006-04-26	Žemės ūkio	Kiti žemės ūkio paskirties žemės sklypai	Preliminarūs matavimai	Magistralinių dujotiekių ir naftotiekių (produktotiekių) apsaugos zonos (III skyrius, penktasis skirsnis)	0,0706	Magistralinių dujotiekių ir naftotiekių (produktotiekių) apsaugos zonos (III skyrius, penktasis skirsnis)	0,0706	-	0,0706
418.	3350/0005:0013	3350-0005-0013	Alytaus r. sav.,Punios sen.,Punia	1995-01-06	Žemės ūkio	-	Preliminarūs matavimai	-	-	Magistralinių dujotiekių ir naftotiekių (produktotiekių) apsaugos zonos (III skyrius, penktasis skirsnis)	1,1645	0,0462	1,1645
419.	3350/0004:0094	3350-0004-0094	Alytaus r. sav.,Punios sen.,Punia	2000-09-03	Žemės ūkio	-	Preliminarūs matavimai	Magistralinių dujotiekių ir naftotiekių (produktotiekių) apsaugos zonos (III skyrius, penktasis skirsnis)	0,3900	Magistralinių dujotiekių ir naftotiekių (produktotiekių) apsaugos zonos (III skyrius, penktasis skirsnis)	0,3871	-	0,3871
420.	3350/0006:0171	4400-3213-9783	Alytaus r. sav.,Punios sen.,Punia	2015-05-14	Žemės ūkio	Kiti žemės ūkio paskirties žemės sklypai	Kadastriniai matavimai (LKS-94)	Magistralinių dujotiekių ir naftotiekių (produktotiekių) apsaugos zonos (III skyrius, penktasis skirsnis)	1,2605	Magistralinių dujotiekių ir naftotiekių (produktotiekių) apsaugos zonos (III skyrius, penktasis skirsnis)	1,2899	-	1,2899
421.	3350/0006:0008	3350-0006-0008	Alytaus r. sav.,Punios sen.,Punia	1995-04-20	Žemės ūkio	-	Preliminarūs matavimai	Magistralinių dujotiekių ir naftotiekių (produktotiekių) apsaugos zonos (III skyrius, penktasis skirsnis)	1,6099	Magistralinių dujotiekių ir naftotiekių (produktotiekių) apsaugos zonos (III skyrius, penktasis skirsnis)	1,4378	-	1,4378
422.	3350/0005:0169	4400-0964-2902	Alytaus r. sav.,Punios sen.,Punia	2006-10-18	Žemės ūkio	Kiti žemės ūkio paskirties žemės sklypai	Preliminarūs matavimai	Magistralinių dujotiekių ir naftotiekių (produktotiekių) apsaugos zonos (III skyrius, penktasis skirsnis)	0,1816	Magistralinių dujotiekių ir naftotiekių (produktotiekių) apsaugos zonos (III skyrius, penktasis skirsnis)	0,1808	-	0,1808
423.	3350/0006:0446	4400-5038-1021	Alytaus r. sav.,Punios sen.,Punia	2021-08-12	Žemės ūkio	-	Kadastriniai matavimai (LKS-94)	Magistralinių dujotiekių ir naftotiekių (produktotiekių) apsaugos zonos (III skyrius, penktasis skirsnis)	0,1455	Magistralinių dujotiekių ir naftotiekių (produktotiekių) apsaugos zonos (III skyrius, penktasis skirsnis)	0,1292	-	0,1292
424.	3350/0004:0184	4400-0715-4427	Alytaus r. sav.,Punios sen.,Punia	2005-11-02	Žemės ūkio	Kiti žemės ūkio paskirties žemės sklypai	Kadastriniai matavimai (LKS-94)	Magistralinių dujotiekių ir naftotiekių (produktotiekių) apsaugos zonos (III skyrius, penktasis skirsnis)	0,4161	Magistralinių dujotiekių ir naftotiekių (produktotiekių) apsaugos zonos (III skyrius, penktasis skirsnis)	0,4162	-	0,4162
425.	3350/0005:0040	3350-0005-0040	Alytaus r. sav.,Punios sen.,Punia	1996-12-02	Žemės ūkio	-	Preliminarūs matavimai	Magistralinių dujotiekių ir naftotiekių (produktotiekių) apsaugos zonos (III skyrius, penktasis skirsnis)	0,9350	Magistralinių dujotiekių ir naftotiekių (produktotiekių) apsaugos zonos (III skyrius, penktasis skirsnis)	0,9329	-	0,9329
426.	3350/0005:0010	3350-0005-0010	Alytaus r. sav.,Punios sen.,Punia	1994-03-29	Žemės ūkio	-	Preliminarūs matavimai	Magistralinių dujotiekių ir naftotiekių (produktotiekių) apsaugos zonos (III skyrius, penktasis skirsnis)	0,7340	Magistralinių dujotiekių ir naftotiekių (produktotiekių) apsaugos zonos (III skyrius, penktasis skirsnis)	0,7343	-	0,7343
427.	3350/0004:0206	4400-0782-2788	Alytaus r. sav.,Punios sen.,Punia	2006-01-27	Žemės ūkio	Kiti žemės ūkio paskirties žemės sklypai	Kadastriniai matavimai (LKS-94)	Magistralinių dujotiekių ir naftotiekių (produktotiekių) apsaugos zonos (III skyrius, penktasis skirsnis)	0,3000	Magistralinių dujotiekių ir naftotiekių (produktotiekių) apsaugos zonos (III skyrius, penktasis skirsnis)	0,3178	-	0,3178

Eil. Nr.	Žemės sklypo kadastrinis numeris	Žemės sklypo unikalus numeris	Žemės sklypo adresas	Žemės sklypo suformavimo metai	Žemės sklypo paskirtis	Žemės sklypo naudojimo būdas	Žemės sklypo matavimų tipas	Esamos apsaugos zonos pavadinimas	Esamos apsaugos zonos plotas, ha	Planu nustatomos apsaugos zonos pavadinimas	Planu nustatomos apsaugos zonos plotas, ha	Planu nustatomos apsaugos zonos plotas, persidengiantis su kitų operatorių nustatytų apsaugos zonų plotu, ha	Iregistruotų ir Planu nustatomų apsaugos zonų bendras plotas, ha
428.	3350/0005:0147	4400-0771-5444	Alytaus r. sav.,Punios sen.,Punia	2006-01-13	Žemės ūkio	Kiti žemės ūkio paskirties žemės sklypai	Kadastriniai matavimai (LKS-94)	Magistralinių dujotiekių ir naftotiekių (produktotiekių) apsaugos zonos (III skyrius, penktasis skirsnis)	0,9696	Magistralinių dujotiekių ir naftotiekių (produktotiekių) apsaugos zonos (III skyrius, penktasis skirsnis)	0,9692	-	0,9692
429.	3350/0004:0399	4400-3985-1060	Alytaus r. sav.,Punios sen.,Punia	2015-10-15	Žemės ūkio	Kiti žemės ūkio paskirties žemės sklypai	Kadastriniai matavimai (LKS-94)	Magistralinių dujotiekių ir naftotiekių (produktotiekių) apsaugos zonos (III skyrius, penktasis skirsnis)	0,8908	Magistralinių dujotiekių ir naftotiekių (produktotiekių) apsaugos zonos (III skyrius, penktasis skirsnis)	0,8916	-	0,8916
								-	-	Elektros tinklų apsaugos zonos (III skyrius ketvirtasis skirsnis)	0,0002	-	0,0002
430.	3350/0005:0214	4400-1521-6503	Alytaus r. sav.,Punios sen.,Punia	2008-03-09	Žemės ūkio	Kiti žemės ūkio paskirties žemės sklypai	Preliminarūs matavimai	Magistralinių dujotiekių ir naftotiekių (produktotiekių) apsaugos zonos (III skyrius, penktasis skirsnis)	0,2500	Magistralinių dujotiekių ir naftotiekių (produktotiekių) apsaugos zonos (III skyrius, penktasis skirsnis)	0,2502	-	0,2502
431.	3350/0004:0207	4400-0782-3296	Alytaus r. sav.,Punios sen.,Punia	2006-01-27	Žemės ūkio	Kiti žemės ūkio paskirties žemės sklypai	Preliminarūs matavimai	Magistralinių dujotiekių ir naftotiekių (produktotiekių) apsaugos zonos (III skyrius, penktasis skirsnis)	0,0700	Magistralinių dujotiekių ir naftotiekių (produktotiekių) apsaugos zonos (III skyrius, penktasis skirsnis)	0,0738	-	0,0738
432.	3350/0004:0456	4400-5281-4516	Alytaus r. sav.,Punios sen.,Punia	2019-11-27	Žemės ūkio	Kiti žemės ūkio paskirties žemės sklypai	Kadastriniai matavimai (LKS-94)	Magistralinių dujotiekių ir naftotiekių (produktotiekių) apsaugos zonos (III skyrius, penktasis skirsnis)	0,7200	Magistralinių dujotiekių ir naftotiekių (produktotiekių) apsaugos zonos (III skyrius, penktasis skirsnis)	0,7407	-	0,7407
433.	3350/0004:0361	4400-2168-5710	Alytaus r. sav.,Punios sen.,Punia	2011-05-06	Žemės ūkio	Kiti žemės ūkio paskirties žemės sklypai	Kadastriniai matavimai (LKS-94)	Magistralinių dujotiekių ir naftotiekių (produktotiekių) apsaugos zonos (III skyrius, penktasis skirsnis)	0,0878	Magistralinių dujotiekių ir naftotiekių (produktotiekių) apsaugos zonos (III skyrius, penktasis skirsnis)	0,0878	-	0,0878
434.	3350/0004:0236	4400-0845-9864	Alytaus r. sav.,Punios sen.,Punia	2006-04-26	Žemės ūkio	Kiti žemės ūkio paskirties žemės sklypai	Kadastriniai matavimai (LKS-94)	Magistralinių dujotiekių ir naftotiekių (produktotiekių) apsaugos zonos (III skyrius, penktasis skirsnis)	0,2323	Magistralinių dujotiekių ir naftotiekių (produktotiekių) apsaugos zonos (III skyrius, penktasis skirsnis)	0,2249	-	0,2249
435.	3350/0005:0026	3350-0005-0026	Alytaus r. sav.,Punios sen.,Punia	1994-01-05	Žemės ūkio	-	Preliminarūs matavimai	Magistralinių dujotiekių ir naftotiekių (produktotiekių) apsaugos zonos (III skyrius, penktasis skirsnis)	0,0051	Magistralinių dujotiekių ir naftotiekių (produktotiekių) apsaugos zonos (III skyrius, penktasis skirsnis)	0,0048	-	0,0048
436.	3350/0006:0004	3350-0006-0004	Alytaus r. sav.,Punios sen.,Punia	1995-12-28	Žemės ūkio	Kiti žemės ūkio paskirties žemės sklypai	Kadastriniai matavimai (LKS-94)	Magistralinių dujotiekių ir naftotiekių (produktotiekių) apsaugos zonos (III skyrius, penktasis skirsnis)	0,2319	Magistralinių dujotiekių ir naftotiekių (produktotiekių) apsaugos zonos (III skyrius, penktasis skirsnis)	0,2805	-	0,2805
437.	3350/0005:0185	4400-5068-3702	Alytaus r. sav.,Punios sen.,Punia	2018-08-10	Žemės ūkio	Kiti žemės ūkio paskirties žemės sklypai	Kadastriniai matavimai (LKS-94)	Magistralinių dujotiekių ir naftotiekių (produktotiekių) apsaugos zonos (III skyrius, penktasis skirsnis)	0,5699	Magistralinių dujotiekių ir naftotiekių (produktotiekių) apsaugos zonos (III skyrius, penktasis skirsnis)	0,5699	-	0,5699
438.	3350/0004:0436	4400-5040-6398	Alytaus r. sav.,Punios sen.,Punia	2018-06-21	Žemės ūkio	Kiti žemės ūkio paskirties žemės sklypai	Kadastriniai matavimai (LKS-94)	-	-	Magistralinių dujotiekių ir naftotiekių (produktotiekių) apsaugos zonos (III skyrius, penktasis skirsnis)	0,1765	-	0,1765
439.	3350/0004:0457	4400-5282-4223	Alytaus r. sav.,Punios sen.,Punia	2019-12-12	Žemės ūkio	Kiti žemės ūkio paskirties žemės sklypai	Kadastriniai matavimai (LKS-94)	Magistralinių dujotiekių ir naftotiekių (produktotiekių) apsaugos zonos (III skyrius, penktasis skirsnis)	0,2400	Magistralinių dujotiekių ir naftotiekių (produktotiekių) apsaugos zonos (III skyrius, penktasis skirsnis)	0,3191	-	0,3191
440.	3350/0006:0272	4400-1040-5660	Alytaus r. sav.,Punios sen.,Punia	2007-02-12	Žemės ūkio	Kiti žemės ūkio paskirties žemės sklypai	Preliminarūs matavimai	Magistralinių dujotiekių ir naftotiekių (produktotiekių) apsaugos zonos (III skyrius, penktasis skirsnis)	0,0852	Magistralinių dujotiekių ir naftotiekių (produktotiekių) apsaugos zonos (III skyrius, penktasis skirsnis)	0,0865	-	0,0865

Eil. Nr.	Žemės sklypo kadastrinis numeris	Žemės sklypo unikalus numeris	Žemės sklypo adresas	Žemės sklypo suformavimo metai	Žemės sklypo paskirtis	Žemės sklypo naudojimo būdas	Žemės sklypo matavimų tipas	Esamos apsaugos zonos pavadinimas	Esamos apsaugos zonos plotas, ha	Planu nustatomos apsaugos zonos pavadinimas	Planu nustatomos apsaugos zonos plotas, ha	Planu nustatomos apsaugos zonos plotas, persidengiantis su kitų operatorių nustatytų apsaugos zonų plotu, ha	Iregistruotų ir Planu nustatomų apsaugos zonų bendras plotas, ha
441.	3350/0005:0241	4400-2372-2247	Alytaus r. sav.,Punios sen.,Punia	2012-05-29	Žemės ūkio	Kiti žemės ūkio paskirties žemės sklypai	Kadastriniai matavimai (LKS-94)	Magistralinių dujotiekių ir naftotiekių (produktotiekių) apsaugos zonos (III skyrius, penktasis skirsnis)	0,2561	Magistralinių dujotiekių ir naftotiekių (produktotiekių) apsaugos zonos (III skyrius, penktasis skirsnis)	0,2561	-	0,2561
442.	3350/0004:0451	4400-5164-1017	Alytaus r. sav.,Punios sen.,Punia	2019-09-10	Žemės ūkio	Kiti žemės ūkio paskirties žemės sklypai	Kadastriniai matavimai (LKS-94)	Magistralinių dujotiekių ir naftotiekių (produktotiekių) apsaugos zonos (III skyrius, penktasis skirsnis)	0,8093	Magistralinių dujotiekių ir naftotiekių (produktotiekių) apsaugos zonos (III skyrius, penktasis skirsnis)	0,7312	-	0,7312
443.	3350/0005:0164	4400-0895-3342	Alytaus r. sav.,Punios sen.,Punia	2006-07-03	Žemės ūkio	Kiti žemės ūkio paskirties žemės sklypai	Preliminarūs matavimai	Magistralinių dujotiekių ir naftotiekių (produktotiekių) apsaugos zonos (III skyrius, penktasis skirsnis)	0,1795	Magistralinių dujotiekių ir naftotiekių (produktotiekių) apsaugos zonos (III skyrius, penktasis skirsnis)	0,1794	-	0,1795
444.	3350/0004:0352	4400-2136-4245	Alytaus r. sav.,Punios sen.,Punia	2011-02-08	Žemės ūkio	Kiti žemės ūkio paskirties žemės sklypai	Kadastriniai matavimai (LKS-94)	Magistralinių dujotiekių ir naftotiekių (produktotiekių) apsaugos zonos (III skyrius, penktasis skirsnis)	3,5238	Magistralinių dujotiekių ir naftotiekių (produktotiekių) apsaugos zonos (III skyrius, penktasis skirsnis)	3,5239	-	3,5239
								Elektros tinklų apsaugos zonos (III skyrius ketvirtasis skirsnis)	1,2210	Elektros tinklų apsaugos zonos (III skyrius ketvirtasis skirsnis)	0,0027	-	1,2237
445.	3350/0006:0203	4400-0682-0599	Alytaus r. sav.,Punios sen.,Punia	2005-09-19	Žemės ūkio	Kiti žemės ūkio paskirties žemės sklypai	Preliminarūs matavimai	Magistralinių dujotiekių ir naftotiekių (produktotiekių) apsaugos zonos (III skyrius, penktasis skirsnis)	0,0922	Magistralinių dujotiekių ir naftotiekių (produktotiekių) apsaugos zonos (III skyrius, penktasis skirsnis)	0,0938	-	0,0938
446.	3350/0004:0367	4400-2168-8257	Alytaus r. sav.,Punios sen.,Punia	2011-05-09	Žemės ūkio	Kiti žemės ūkio paskirties žemės sklypai	Kadastriniai matavimai (LKS-94)	Magistralinių dujotiekių ir naftotiekių (produktotiekių) apsaugos zonos (III skyrius, penktasis skirsnis)	0,1780	Magistralinių dujotiekių ir naftotiekių (produktotiekių) apsaugos zonos (III skyrius, penktasis skirsnis)	0,1781	-	0,1781
447.	3350/0006:0057	3350-0006-0057	Alytaus r. sav.,Punios sen.,Punia	1996-12-02	Žemės ūkio	Kiti žemės ūkio paskirties žemės sklypai	Kadastriniai matavimai (LKS-94)	Magistralinių dujotiekių ir naftotiekių (produktotiekių) apsaugos zonos (III skyrius, penktasis skirsnis)	0,6766	Magistralinių dujotiekių ir naftotiekių (produktotiekių) apsaugos zonos (III skyrius, penktasis skirsnis)	0,6765	-	0,6766
								-	-	Elektros tinklų apsaugos zonos (III skyrius ketvirtasis skirsnis)	0,0011	-	0,0011
448.	3350/0006:0424	4400-5156-6955	Alytaus r. sav.,Punios sen.,Punia	2019-04-03	Žemės ūkio	Kiti žemės ūkio paskirties žemės sklypai	Kadastriniai matavimai (LKS-94)	Magistralinių dujotiekių ir naftotiekių (produktotiekių) apsaugos zonos (III skyrius, penktasis skirsnis)	0,5489	Magistralinių dujotiekių ir naftotiekių (produktotiekių) apsaugos zonos (III skyrius, penktasis skirsnis)	0,5466	-	0,5466
449.	3350/0005:0217	4400-1592-1388	Alytaus r. sav.,Punios sen.,Punia	2008-06-10	Žemės ūkio	Kiti žemės ūkio paskirties žemės sklypai	Preliminarūs matavimai	Magistralinių dujotiekių ir naftotiekių (produktotiekių) apsaugos zonos (III skyrius, penktasis skirsnis)	0,4976	Magistralinių dujotiekių ir naftotiekių (produktotiekių) apsaugos zonos (III skyrius, penktasis skirsnis)	0,4991	-	0,4991
450.	3350/0005:0227	4400-2015-3811	Alytaus r. sav.,Punios sen.,Punia	2010-01-15	Žemės ūkio	Kiti žemės ūkio paskirties žemės sklypai	Kadastriniai matavimai (LKS-94)	Magistralinių dujotiekių ir naftotiekių (produktotiekių) apsaugos zonos (III skyrius, penktasis skirsnis)	0,1421	Magistralinių dujotiekių ir naftotiekių (produktotiekių) apsaugos zonos (III skyrius, penktasis skirsnis)	0,1440	-	0,1440
451.	3350/0002:0316	4400-4906-6251	Alytaus r. sav.,Punios sen.,Punia	2018-01-19	Žemės ūkio	Kiti žemės ūkio paskirties žemės sklypai	Kadastriniai matavimai (LKS-94)	Magistralinių dujotiekių ir naftotiekių (produktotiekių) apsaugos zonos (III skyrius, penktasis skirsnis)	0,2112	Magistralinių dujotiekių ir naftotiekių (produktotiekių) apsaugos zonos (III skyrius, penktasis skirsnis)	0,2072	-	0,2072
452.	3350/0004:0053	3350-0004-0053	Alytaus r. sav.,Punios sen.,Punia	1998-05-21	Žemės ūkio	-	Preliminarūs matavimai	Magistralinių dujotiekių ir naftotiekių (produktotiekių) apsaugos zonos (III skyrius, penktasis skirsnis)	2,1200	Magistralinių dujotiekių ir naftotiekių (produktotiekių) apsaugos zonos (III skyrius, penktasis skirsnis)	2,1236	-	2,1236
453.	3350/0005:0018	3350-0005-0018	Alytaus r. sav.,Punios sen.,Punia	1995-12-28	Žemės ūkio	Kiti žemės ūkio paskirties žemės sklypai	Preliminarūs matavimai	Magistralinių dujotiekių ir naftotiekių (produktotiekių) apsaugos zonos (III skyrius,	0,4300	Magistralinių dujotiekių ir naftotiekių (produktotiekių) apsaugos zonos (III skyrius,	0,4346	-	0,4346

Eil. Nr.	Žemės sklypo kadastrinis numeris	Žemės sklypo unikalus numeris	Žemės sklypo adresas	Žemės sklypo suformavimo metai	Žemės sklypo paskirtis	Žemės sklypo naudojimo būdas	Žemės sklypo matavimų tipas	Esamos apsaugos zonos pavadinimas	Esamos apsaugos zonos plotas, ha	Planu nustatomos apsaugos zonos pavadinimas	Planu nustatomos apsaugos zonos plotas, ha	Planu nustatomos apsaugos zonos plotas, persidengiantis su kitų operatorių nustatytų apsaugos zonų plotu, ha	Iregistruotų ir Planu nustatomų apsaugos zonų bendras plotas, ha
								penktasis skirsnis)		penktasis skirsnis)			
454.	3350/0004:0179	4400-0711-5617	Alytaus r. sav.,Punios sen.,Punia	2005-10-26	Žemės ūkio	Kiti žemės ūkio paskirties žemės sklypai	Preliminarūs matavimai	Magistralinių dujotiekių ir naftotiekių (produktotiekių) apsaugos zonos (III skyrius, penktasis skirsnis)	0,2572	Magistralinių dujotiekių ir naftotiekių (produktotiekių) apsaugos zonos (III skyrius, penktasis skirsnis)	0,2572	-	0,2572
455.	3350/0006:0200	4400-0650-7688	Alytaus r. sav.,Punios sen.,Punia	2005-08-03	Žemės ūkio	Kiti žemės ūkio paskirties žemės sklypai	Preliminarūs matavimai	Magistralinių dujotiekių ir naftotiekių (produktotiekių) apsaugos zonos (III skyrius, penktasis skirsnis)	0,0759	Magistralinių dujotiekių ir naftotiekių (produktotiekių) apsaugos zonos (III skyrius, penktasis skirsnis)	0,0759	-	0,0759
456.	3350/0004:0121	3350-0004-0121	Alytaus r. sav.,Punios sen.,Punia	2002-11-07	Žemės ūkio	Kiti žemės ūkio paskirties žemės sklypai	Preliminarūs matavimai	Magistralinių dujotiekių ir naftotiekių (produktotiekių) apsaugos zonos (III skyrius, penktasis skirsnis)	0,8267	Magistralinių dujotiekių ir naftotiekių (produktotiekių) apsaugos zonos (III skyrius, penktasis skirsnis)	0,8251	-	0,8251
								-	-	Elektros tinklų apsaugos zonos (III skyrius ketvirtasis skirsnis)	0,0003	-	0,0003
457.	3350/0004:0243	4400-3199-3472	Alytaus r. sav.,Punios sen.,Punia	2015-01-16	Žemės ūkio	Kiti žemės ūkio paskirties žemės sklypai	Kadastriniai matavimai (LKS-94)	Magistralinių dujotiekių ir naftotiekių (produktotiekių) apsaugos zonos (III skyrius, penktasis skirsnis)	0,9699	Magistralinių dujotiekių ir naftotiekių (produktotiekių) apsaugos zonos (III skyrius, penktasis skirsnis)	0,9910	-	0,9910
								Elektros tinklų apsaugos zonos (III skyrius ketvirtasis skirsnis)	0,5996	Elektros tinklų apsaugos zonos (III skyrius ketvirtasis skirsnis)	0,0002	-	0,5998
458.	3350/0004:0118	3350-0004-0118	Alytaus r. sav.,Punios sen.,Punia	2002-06-14	Žemės ūkio	-	Preliminarūs matavimai	Magistralinių dujotiekių ir naftotiekių (produktotiekių) apsaugos zonos (III skyrius, penktasis skirsnis)	0,4900	Magistralinių dujotiekių ir naftotiekių (produktotiekių) apsaugos zonos (III skyrius, penktasis skirsnis)	0,5100	-	0,5100
459.	3350/0004:0429	4400-4684-7303	Alytaus r. sav.,Punios sen.,Punia	2017-12-29	Žemės ūkio	Kiti žemės ūkio paskirties žemės sklypai	Kadastriniai matavimai (LKS-94)	Magistralinių dujotiekių ir naftotiekių (produktotiekių) apsaugos zonos (III skyrius, penktasis skirsnis)	0,1288	Magistralinių dujotiekių ir naftotiekių (produktotiekių) apsaugos zonos (III skyrius, penktasis skirsnis)	0,1289	-	0,1289
460.	3350/0004:0288	4400-1056-5778	Alytaus r. sav.,Punios sen.,Punia	2007-03-13	Žemės ūkio	Kiti žemės ūkio paskirties žemės sklypai	Preliminarūs matavimai	Magistralinių dujotiekių ir naftotiekių (produktotiekių) apsaugos zonos (III skyrius, penktasis skirsnis)	0,3573	Magistralinių dujotiekių ir naftotiekių (produktotiekių) apsaugos zonos (III skyrius, penktasis skirsnis)	0,3573	-	0,3573
461.	3350/0006:0005	3350-0006-0005	Alytaus r. sav.,Punios sen.,Punia	1994-01-05	Žemės ūkio	Kiti žemės ūkio paskirties žemės sklypai	Kadastriniai matavimai (LKS-94)	Magistralinių dujotiekių ir naftotiekių (produktotiekių) apsaugos zonos (III skyrius, penktasis skirsnis)	0,7858	Magistralinių dujotiekių ir naftotiekių (produktotiekių) apsaugos zonos (III skyrius, penktasis skirsnis)	0,7854	-	0,7854
462.	3350/0004:0189	4400-0753-3384	Alytaus r. sav.,Punios sen.,Punia	2005-12-15	Žemės ūkio	Kiti žemės ūkio paskirties žemės sklypai	Kadastriniai matavimai (LKS-94)	Magistralinių dujotiekių ir naftotiekių (produktotiekių) apsaugos zonos (III skyrius, penktasis skirsnis)	0,4617	Magistralinių dujotiekių ir naftotiekių (produktotiekių) apsaugos zonos (III skyrius, penktasis skirsnis)	0,4586	-	0,4586
463.	3350/0005:0222	4400-1753-8600	Alytaus r. sav.,Punios sen.,Punia	2008-11-11	Žemės ūkio	Kiti žemės ūkio paskirties žemės sklypai	Preliminarūs matavimai	Magistralinių dujotiekių ir naftotiekių (produktotiekių) apsaugos zonos (III skyrius, penktasis skirsnis)	0,1666	Magistralinių dujotiekių ir naftotiekių (produktotiekių) apsaugos zonos (III skyrius, penktasis skirsnis)	0,1667	0,0067	0,3266
464.	3350/0006:0176	4400-0218-1873	Alytaus r. sav.,Punios sen.,Punia	2004-02-19	Žemės ūkio	-	Preliminarūs matavimai	Magistralinių dujotiekių ir naftotiekių (produktotiekių) apsaugos zonos (III skyrius, penktasis skirsnis)	0,0350	Magistralinių dujotiekių ir naftotiekių (produktotiekių) apsaugos zonos (III skyrius, penktasis skirsnis)	0,0351	-	0,0351
465.	3350/0005:0008	3350-0005-0008	Alytaus r. sav.,Punios sen.,Punia	1996-02-01	Žemės ūkio	-	Preliminarūs matavimai	-	-	Magistralinių dujotiekių ir naftotiekių (produktotiekių) apsaugos zonos (III skyrius, penktasis skirsnis)	0,0017	-	0,0017

Eil. Nr.	Žemės sklypo kadastrinis numeris	Žemės sklypo unikalus numeris	Žemės sklypo adresas	Žemės sklypo suformavimo metai	Žemės sklypo paskirtis	Žemės sklypo naudojimo būdas	Žemės sklypo matavimų tipas	Esamos apsaugos zonos pavadinimas	Esamos apsaugos zonos plotas, ha	Planu nustatomos apsaugos zonos pavadinimas	Planu nustatomos apsaugos zonos plotas, ha	Planu nustatomos apsaugos zonos plotas, persidengiantis su kitų operatorių nustatytų apsaugos zonų plotu, ha	Iregistruotų ir Planu nustatomų apsaugos zonų bendras plotas, ha
466.	3350/0006:0298	4400-1493-1556	Alytaus r. sav.,Punios sen.,Punia	2008-02-05	Žemės ūkio	Kiti žemės ūkio paskirties žemės sklypai	Kadastriniai matavimai (LKS-94)	Magistralinių dujotiekių ir naftotiekių (produktotiekių) apsaugos zonos (III skyrius, penktasis skirsnis)	0,3033	Magistralinių dujotiekių ir naftotiekių (produktotiekių) apsaugos zonos (III skyrius, penktasis skirsnis)	0,2601	-	0,2601
467.	3350/0006:0041	3350-0006-0041	Alytaus r. sav.,Punios sen.,Punia	1995-05-11	Žemės ūkio	-	Preliminarūs matavimai	Magistralinių dujotiekių ir naftotiekių (produktotiekių) apsaugos zonos (III skyrius, penktasis skirsnis)	0,5262	Magistralinių dujotiekių ir naftotiekių (produktotiekių) apsaugos zonos (III skyrius, penktasis skirsnis)	0,5422	-	0,5422
468.	3350/0006:0233	4400-0847-0611	Alytaus r. sav.,Punios sen.,Punia	2006-04-27	Žemės ūkio	Kiti žemės ūkio paskirties žemės sklypai	Preliminarūs matavimai	Magistralinių dujotiekių ir naftotiekių (produktotiekių) apsaugos zonos (III skyrius, penktasis skirsnis)	0,2271	Magistralinių dujotiekių ir naftotiekių (produktotiekių) apsaugos zonos (III skyrius, penktasis skirsnis)	0,2273	-	0,2273
469.	3350/0005:0228	4400-2015-3833	Alytaus r. sav.,Punios sen.,Punia	2010-01-15	Žemės ūkio	Kiti žemės ūkio paskirties žemės sklypai	Kadastriniai matavimai (LKS-94)	Magistralinių dujotiekių ir naftotiekių (produktotiekių) apsaugos zonos (III skyrius, penktasis skirsnis)	0,4956	Magistralinių dujotiekių ir naftotiekių (produktotiekių) apsaugos zonos (III skyrius, penktasis skirsnis)	0,4955	-	0,4956
470.	3350/0004:0474	4400-5707-7017	Alytaus r. sav.,Punios sen.,Punia	2021-12-20	Žemės ūkio	Kiti žemės ūkio paskirties žemės sklypai	Kadastriniai matavimai (LKS-94)	Magistralinių dujotiekių ir naftotiekių (produktotiekių) apsaugos zonos (III skyrius, penktasis skirsnis)	0,9515	Magistralinių dujotiekių ir naftotiekių (produktotiekių) apsaugos zonos (III skyrius, penktasis skirsnis)	0,9505	-	0,9505
471.	3350/0005:0029	3350-0005-0029	Alytaus r. sav.,Punios sen.,Punia	1996-11-04	Žemės ūkio	Kiti žemės ūkio paskirties žemės sklypai	Kadastriniai matavimai (LKS-94)	Magistralinių dujotiekių ir naftotiekių (produktotiekių) apsaugos zonos (III skyrius, penktasis skirsnis)	0,3163	Magistralinių dujotiekių ir naftotiekių (produktotiekių) apsaugos zonos (III skyrius, penktasis skirsnis)	0,3167	-	0,3167
								Elektros tinklų apsaugos zonos (III skyrius ketvirtasis skirsnis)	0,0204	Elektros tinklų apsaugos zonos (III skyrius ketvirtasis skirsnis)	0,0003	-	0,0207
472.	3350/0002:0242	4400-1003-7062	Alytaus r. sav.,Punios sen.,Punia	2006-12-13	Žemės ūkio	Kiti žemės ūkio paskirties žemės sklypai	Preliminarūs matavimai	Magistralinių dujotiekių ir naftotiekių (produktotiekių) apsaugos zonos (III skyrius, penktasis skirsnis)	0,1618	Magistralinių dujotiekių ir naftotiekių (produktotiekių) apsaugos zonos (III skyrius, penktasis skirsnis)	0,1439	-	0,1439
473.	3350/0004:0012	3350-0004-0012	Alytaus r. sav.,Punios sen.,Punia	1994-05-18	Žemės ūkio	Kiti žemės ūkio paskirties žemės sklypai	Kadastriniai matavimai (LKS-94)	Magistralinių dujotiekių ir naftotiekių (produktotiekių) apsaugos zonos (III skyrius, penktasis skirsnis)	0,6761	Magistralinių dujotiekių ir naftotiekių (produktotiekių) apsaugos zonos (III skyrius, penktasis skirsnis)	0,6783	-	0,6783
474.	3350/0006:0264	4400-0991-7751	Alytaus r. sav.,Punios sen.,Punia	2006-11-28	Žemės ūkio	Kiti žemės ūkio paskirties žemės sklypai	Preliminarūs matavimai	Magistralinių dujotiekių ir naftotiekių (produktotiekių) apsaugos zonos (III skyrius, penktasis skirsnis)	0,0443	Magistralinių dujotiekių ir naftotiekių (produktotiekių) apsaugos zonos (III skyrius, penktasis skirsnis)	0,0445	-	0,0445
475.	3350/0006:0139	3350-0006-0139	Alytaus r. sav.,Punios sen.,Punia	2003-01-14	Mišku ūkio	-	Preliminarūs matavimai	Magistralinių dujotiekių ir naftotiekių (produktotiekių) apsaugos zonos (III skyrius, penktasis skirsnis)	0,2500	Magistralinių dujotiekių ir naftotiekių (produktotiekių) apsaugos zonos (III skyrius, penktasis skirsnis)	0,2753	-	0,2753
476.	3350/0004:0382	4400-2184-4319	Alytaus r. sav.,Punios sen.,Punia	2011-06-21	Žemės ūkio	Kiti žemės ūkio paskirties žemės sklypai	Kadastriniai matavimai (LKS-94)	Magistralinių dujotiekių ir naftotiekių (produktotiekių) apsaugos zonos (III skyrius, penktasis skirsnis)	0,7239	Magistralinių dujotiekių ir naftotiekių (produktotiekių) apsaugos zonos (III skyrius, penktasis skirsnis)	0,7328	-	0,7328
								Elektros tinklų apsaugos zonos (III skyrius ketvirtasis skirsnis)	0,0587	Elektros tinklų apsaugos zonos (III skyrius ketvirtasis skirsnis)	0,0003	-	0,0590
477.	3350/0004:0414	4400-4338-6963	Alytaus r. sav.,Punios sen.,Punia	2016-09-22	Žemės ūkio	Kiti žemės ūkio paskirties žemės sklypai	Kadastriniai matavimai (LKS-94)	Magistralinių dujotiekių ir naftotiekių (produktotiekių) apsaugos zonos (III skyrius, penktasis skirsnis)	0,1534	Magistralinių dujotiekių ir naftotiekių (produktotiekių) apsaugos zonos (III skyrius, penktasis skirsnis)	0,1533	-	0,1534
478.	3350/0005:0138	4400-0573-8894	Alytaus r. sav.,Punios sen.,Punia	2005-04-21	Žemės ūkio	-	Preliminarūs matavimai	Magistralinių dujotiekių ir naftotiekių (produktotiekių) apsaugos zonos (III skyrius,	0,4678	Magistralinių dujotiekių ir naftotiekių (produktotiekių) apsaugos zonos (III skyrius,	0,4680	-	0,4680

Eil. Nr.	Žemės sklypo kadastrinis numeris	Žemės sklypo unikalus numeris	Žemės sklypo adresas	Žemės sklypo suformavimo metai	Žemės sklypo paskirtis	Žemės sklypo naudojimo būdas	Žemės sklypo matavimų tipas	Esamos apsaugos zonos pavadinimas	Esamos apsaugos zonos plotas, ha	Planu nustatomos apsaugos zonos pavadinimas	Planu nustatomos apsaugos zonos plotas, ha	Planu nustatomos apsaugos zonos plotas, persidengiantis su kitų operatorių nustatytų apsaugos zonų plotu, ha	Iregistruotų ir Planu nustatomų apsaugos zonų bendras plotas, ha
								penktasis skirsnis)		penktasis skirsnis)			
479.	3350/0004:0349	4400-2031-9300	Alytaus r. sav.,Punios sen.,Punia	2010-03-16	Žemės ūkio	Kiti žemės ūkio paskirties žemės sklypai	Preliminarūs matavimai	Magistralinių dujotiekių ir naftotiekių (produktotiekių) apsaugos zonos (III skyrius, penktasis skirsnis)	0,3918	Magistralinių dujotiekių ir naftotiekių (produktotiekių) apsaugos zonos (III skyrius, penktasis skirsnis)	0,3920	-	0,3920
480.	3350/0004:0406	4400-4014-7224	Alytaus r. sav.,Punios sen.,Punia	2016-01-07	Žemės ūkio	Kiti žemės ūkio paskirties žemės sklypai	Kadastriniai matavimai (LKS-94)	Magistralinių dujotiekių ir naftotiekių (produktotiekių) apsaugos zonos (III skyrius, penktasis skirsnis)	0,0731	Magistralinių dujotiekių ir naftotiekių (produktotiekių) apsaugos zonos (III skyrius, penktasis skirsnis)	0,0793	-	0,0793
481.	3350/0005:0244	4400-2378-4120	Alytaus r. sav.,Punios sen.,Punia	2012-06-08	Žemės ūkio	Kiti žemės ūkio paskirties žemės sklypai	Kadastriniai matavimai (LKS-94)	Magistralinių dujotiekių ir naftotiekių (produktotiekių) apsaugos zonos (III skyrius, penktasis skirsnis)	0,2747	Magistralinių dujotiekių ir naftotiekių (produktotiekių) apsaugos zonos (III skyrius, penktasis skirsnis)	0,2747	-	0,2747
482.	3350/0005:0189	4400-1039-7050	Alytaus r. sav.,Punios sen.,Punia	2007-02-09	Žemės ūkio	Kiti žemės ūkio paskirties žemės sklypai	Kadastriniai matavimai (LKS-94)	Magistralinių dujotiekių ir naftotiekių (produktotiekių) apsaugos zonos (III skyrius, penktasis skirsnis)	0,1876	Magistralinių dujotiekių ir naftotiekių (produktotiekių) apsaugos zonos (III skyrius, penktasis skirsnis)	0,1874	-	0,1874
483.	3350/0006:0086	3350-0006-0086	Alytaus r. sav.,Punios sen.,Punia	1998-06-03	Žemės ūkio	Kiti žemės ūkio paskirties žemės sklypai	Kadastriniai matavimai (LKS-94)	Magistralinių dujotiekių ir naftotiekių (produktotiekių) apsaugos zonos (III skyrius, penktasis skirsnis)	0,1200	Magistralinių dujotiekių ir naftotiekių (produktotiekių) apsaugos zonos (III skyrius, penktasis skirsnis)	0,1208	-	0,1208
484.	3350/7001:0005	4400-4959-1664	Alytaus r. sav.,Punios sen.,Punia	2019-02-27	Kita (žemės)	Susisiekimo ir inžinerinių tinklų koridorių teritorijos	Kadastriniai matavimai (LKS-94)	Magistralinių dujotiekių ir naftotiekių (produktotiekių) apsaugos zonos (III skyrius, penktasis skirsnis)	0,3837	Magistralinių dujotiekių ir naftotiekių (produktotiekių) apsaugos zonos (III skyrius, penktasis skirsnis)	0,3846	-	0,3846
								Elektros tinklų apsaugos zonos (III skyrius ketvirtasis skirsnis)	0,4087	Elektros tinklų apsaugos zonos (III skyrius ketvirtasis skirsnis)	0,0057	-	0,4144
485.	3350/0006:0428	4400-5283-3911	Alytaus r. sav.,Punios sen.,Punia	2019-09-17	Žemės ūkio	Kiti žemės ūkio paskirties žemės sklypai	Kadastriniai matavimai (LKS-94)	Magistralinių dujotiekių ir naftotiekių (produktotiekių) apsaugos zonos (III skyrius, penktasis skirsnis)	0,2000	Magistralinių dujotiekių ir naftotiekių (produktotiekių) apsaugos zonos (III skyrius, penktasis skirsnis)	0,3208	-	0,3208
486.	3350/0005:0031	4400-2596-4307	Alytaus r. sav.,Punios sen.,Punia	2013-02-14	Žemės ūkio	Kiti žemės ūkio paskirties žemės sklypai	Kadastriniai matavimai (LKS-94)	Magistralinių dujotiekių ir naftotiekių (produktotiekių) apsaugos zonos (III skyrius, penktasis skirsnis)	0,3018	Magistralinių dujotiekių ir naftotiekių (produktotiekių) apsaugos zonos (III skyrius, penktasis skirsnis)	0,3018	-	0,3018
487.	3350/0004:0162	4400-0569-7714	Alytaus r. sav.,Punios sen.,Punia	2005-04-15	Žemės ūkio	-	Preliminarūs matavimai	Magistralinių dujotiekių ir naftotiekių (produktotiekių) apsaugos zonos (III skyrius, penktasis skirsnis)	0,1961	Magistralinių dujotiekių ir naftotiekių (produktotiekių) apsaugos zonos (III skyrius, penktasis skirsnis)	0,1907	-	0,1907
488.	3350/0006:0259	4400-0975-7784	Alytaus r. sav.,Punios sen.,Punia	2006-11-06	Žemės ūkio	Kiti žemės ūkio paskirties žemės sklypai	Preliminarūs matavimai	Magistralinių dujotiekių ir naftotiekių (produktotiekių) apsaugos zonos (III skyrius, penktasis skirsnis)	0,0670	Magistralinių dujotiekių ir naftotiekių (produktotiekių) apsaugos zonos (III skyrius, penktasis skirsnis)	0,0670	-	0,0670
489.	3350/0004:0048	3350-0004-0048	Alytaus r. sav.,Punios sen.,Punia	1997-12-03	Žemės ūkio	Kiti žemės ūkio paskirties žemės sklypai	Kadastriniai matavimai (LKS-94)	Magistralinių dujotiekių ir naftotiekių (produktotiekių) apsaugos zonos (III skyrius, penktasis skirsnis)	0,5080	Magistralinių dujotiekių ir naftotiekių (produktotiekių) apsaugos zonos (III skyrius, penktasis skirsnis)	0,2811	-	0,2811
								-	-	Elektros tinklų apsaugos zonos (III skyrius ketvirtasis skirsnis)	0,0370	-	0,0370
490.	3350/0005:0038	4400-2996-9726	Alytaus r. sav.,Punios sen.,Punia	2014-06-17	Žemės ūkio	Kiti žemės ūkio paskirties žemės sklypai	Kadastriniai matavimai (LKS-94)	Magistralinių dujotiekių ir naftotiekių (produktotiekių) apsaugos zonos (III skyrius, penktasis skirsnis)	0,3611	Magistralinių dujotiekių ir naftotiekių (produktotiekių) apsaugos zonos (III skyrius, penktasis skirsnis)	0,3612	-	0,3612

Eil. Nr.	Žemės sklypo kadastrinis numeris	Žemės sklypo unikalus numeris	Žemės sklypo adresas	Žemės sklypo suformavimo metai	Žemės sklypo paskirtis	Žemės sklypo naudojimo būdas	Žemės sklypo matavimų tipas	Esamos apsaugos zonos pavadinimas	Esamos apsaugos zonos plotas, ha	Planu nustatomos apsaugos zonos pavadinimas	Planu nustatomos apsaugos zonos plotas, ha	Planu nustatomos apsaugos zonos plotas, persidengiantis su kitų operatorių nustatytų apsaugos zonų plotu, ha	Įregistruotų ir Planu nustatomų apsaugos zonų bendras plotas, ha
491.	3350/0004:0026	3350-0004-0026	Alytaus r. sav.,Punios sen.,Punia	1994-10-27	Žemės ūkio	Kiti žemės ūkio paskirties žemės sklypai	Kadastriniai matavimai (LKS-94)	Magistralinių dujotiekių ir naftotiekių (produktotiekių) apsaugos zonos (III skyrius, penktasis skirsnis)	0,5314	Magistralinių dujotiekių ir naftotiekių (produktotiekių) apsaugos zonos (III skyrius, penktasis skirsnis)	0,5091	-	0,5091
492.	3350/0006:0308	4400-1580-3812	Alytaus r. sav.,Punios sen.,Punia	2008-05-22	Žemės ūkio	Kiti žemės ūkio paskirties žemės sklypai	Kadastriniai matavimai (LKS-94)	Magistralinių dujotiekių ir naftotiekių (produktotiekių) apsaugos zonos (III skyrius, penktasis skirsnis)	0,0257	Magistralinių dujotiekių ir naftotiekių (produktotiekių) apsaugos zonos (III skyrius, penktasis skirsnis)	0,0257	-	0,0257
493.	3350/0006:0271	4400-1022-6105	Alytaus r. sav.,Punios sen.,Punia	2007-01-15	Žemės ūkio	Kiti žemės ūkio paskirties žemės sklypai	Preliminarūs matavimai	Magistralinių dujotiekių ir naftotiekių (produktotiekių) apsaugos zonos (III skyrius, penktasis skirsnis)	0,5720	Magistralinių dujotiekių ir naftotiekių (produktotiekių) apsaugos zonos (III skyrius, penktasis skirsnis)	0,5667	-	0,5667
494.	3350/0006:0306	4400-1580-3797	Alytaus r. sav.,Punios sen.,Punia	2008-05-22	Žemės ūkio	Kiti žemės ūkio paskirties žemės sklypai	Kadastriniai matavimai (LKS-94)	Magistralinių dujotiekių ir naftotiekių (produktotiekių) apsaugos zonos (III skyrius, penktasis skirsnis)	0,2278	Magistralinių dujotiekių ir naftotiekių (produktotiekių) apsaugos zonos (III skyrius, penktasis skirsnis)	0,5862	-	0,5862
495.	3350/0006:0451	4400-5889-5282	Alytaus r. sav.,Punios sen.,Punia	2022-07-05	Žemės ūkio	Kiti žemės ūkio paskirties žemės sklypai	Kadastriniai matavimai (LKS-94)	Magistralinių dujotiekių ir naftotiekių (produktotiekių) apsaugos zonos (III skyrius, penktasis skirsnis)	0,0602	Magistralinių dujotiekių ir naftotiekių (produktotiekių) apsaugos zonos (III skyrius, penktasis skirsnis)	0,0602	-	0,0602
496.	3350/0005:0257	4400-5869-0161	Alytaus r. sav.,Punios sen.,Punia	2022-06-08	Žemės ūkio	Kiti žemės ūkio paskirties žemės sklypai	Kadastriniai matavimai (LKS-94)	Magistralinių dujotiekių ir naftotiekių (produktotiekių) apsaugos zonos (III skyrius, penktasis skirsnis)	0,1681	Magistralinių dujotiekių ir naftotiekių (produktotiekių) apsaugos zonos (III skyrius, penktasis skirsnis)	0,1681	-	0,1681
497.	3350/0004:0251	4400-0938-4094	Alytaus r. sav.,Punios sen.,Punia	2006-09-11	Žemės ūkio	Kiti žemės ūkio paskirties žemės sklypai	Kadastriniai matavimai (LKS-94)	Magistralinių dujotiekių ir naftotiekių (produktotiekių) apsaugos zonos (III skyrius, penktasis skirsnis)	0,2934	Magistralinių dujotiekių ir naftotiekių (produktotiekių) apsaugos zonos (III skyrius, penktasis skirsnis)	0,2848	-	0,2848
498.	3350/0004:0358	4400-2168-3481	Alytaus r. sav.,Punios sen.,Punia	2011-05-06	Žemės ūkio	Kiti žemės ūkio paskirties žemės sklypai	Kadastriniai matavimai (LKS-94)	Magistralinių dujotiekių ir naftotiekių (produktotiekių) apsaugos zonos (III skyrius, penktasis skirsnis)	0,3039	Magistralinių dujotiekių ir naftotiekių (produktotiekių) apsaugos zonos (III skyrius, penktasis skirsnis)	0,2911	-	0,2911
499.	3350/0005:0195	4400-1069-1108	Alytaus r. sav.,Punios sen.,Punia	2007-03-30	Žemės ūkio	Kiti žemės ūkio paskirties žemės sklypai	Preliminarūs matavimai	Magistralinių dujotiekių ir naftotiekių (produktotiekių) apsaugos zonos (III skyrius, penktasis skirsnis)	0,3912	Magistralinių dujotiekių ir naftotiekių (produktotiekių) apsaugos zonos (III skyrius, penktasis skirsnis)	0,3913	0,0155	0,7670
500.	3350/0004:0099	3350-0004-0099	Alytaus r. sav.,Punios sen.,Punia	2001-01-18	Žemės ūkio	-	Preliminarūs matavimai	Magistralinių dujotiekių ir naftotiekių (produktotiekių) apsaugos zonos (III skyrius, penktasis skirsnis)	0,1800	Magistralinių dujotiekių ir naftotiekių (produktotiekių) apsaugos zonos (III skyrius, penktasis skirsnis)	0,1870	-	0,1870
501.	3350/0004:0170	4400-0583-3181	Alytaus r. sav.,Punios sen.,Punia	2005-05-03	Žemės ūkio	-	Preliminarūs matavimai	Magistralinių dujotiekių ir naftotiekių (produktotiekių) apsaugos zonos (III skyrius, penktasis skirsnis)	0,4099	Magistralinių dujotiekių ir naftotiekių (produktotiekių) apsaugos zonos (III skyrius, penktasis skirsnis)	0,4259	-	0,4259
502.	3350/0005:0057	3350-0005-0057	Alytaus r. sav.,Punios sen.,Punia	1998-02-26	Žemės ūkio	-	Preliminarūs matavimai	Magistralinių dujotiekių ir naftotiekių (produktotiekių) apsaugos zonos (III skyrius, penktasis skirsnis)	1,2000	Magistralinių dujotiekių ir naftotiekių (produktotiekių) apsaugos zonos (III skyrius, penktasis skirsnis)	1,2035	-	1,2035
503.	3350/0004:0163	4400-0573-6067	Alytaus r. sav.,Punios sen.,Punia	2005-04-20	Žemės ūkio	-	Preliminarūs matavimai	Magistralinių dujotiekių ir naftotiekių (produktotiekių) apsaugos zonos (III skyrius, penktasis skirsnis)	0,6580	Magistralinių dujotiekių ir naftotiekių (produktotiekių) apsaugos zonos (III skyrius, penktasis skirsnis)	0,6583	-	0,6583
504.	3350/0004:0050	3350-0004-0050	Alytaus r. sav.,Punios sen.,Punia	1998-03-20	Žemės ūkio	-	Preliminarūs matavimai	Elektros tinklų apsaugos zonos (III skyrius ketvirtasis skirsnis)	1,0098	Elektros tinklų apsaugos zonos (III skyrius ketvirtasis skirsnis)	0,0433	0,0074	1,0457

Eil. Nr.	Žemės sklypo kadastrinis numeris	Žemės sklypo unikalus numeris	Žemės sklypo adresas	Žemės sklypo suformavimo metai	Žemės sklypo paskirtis	Žemės sklypo naudojimo būdas	Žemės sklypo matavimų tipas	Esamos apsaugos zonos pavadinimas	Esamos apsaugos zonos plotas, ha	Planu nustatomos apsaugos zonos pavadinimas	Planu nustatomos apsaugos zonos plotas, ha	Planu nustatomos apsaugos zonos plotas, persidengiantis su kitų operatorių nustatytų apsaugos zonų plotu, ha	Iregistruotų ir Planu nustatomų apsaugos zonų bendras plotas, ha
505.	3350/0004:0023	3350-0004-0023	Alytaus r. sav.,Punios sen.,Punia,Birštono g. 10	1995-08-29	Žemės ūkio	-	Preliminarūs matavimai	-	-	Magistralinių dujotiekių ir naftotiekių (produktotiekių) apsaugos zonos (III skyrius, penktasis skirsnis)	0,9641	-	0,9641
506.	3350/0004:0047	3350-0004-0047	Alytaus r. sav.,Punios sen.,Punia,Birštono g. 8	1997-12-03	Žemės ūkio	Kiti žemės ūkio paskirties žemės sklypai	Kadastriniai matavimai (LKS-94)	Magistralinių dujotiekių ir naftotiekių (produktotiekių) apsaugos zonos (III skyrius, penktasis skirsnis)	0,5062	Magistralinių dujotiekių ir naftotiekių (produktotiekių) apsaugos zonos (III skyrius, penktasis skirsnis)	0,7329	-	0,7329
								Elektros tinklų apsaugos zonos (III skyrius ketvirtasis skirsnis)	0,0616	Elektros tinklų apsaugos zonos (III skyrius ketvirtasis skirsnis)	0,0051	-	0,0667
507.	3350/0004:0426	4400-4493-0787	Alytaus r. sav.,Punios sen.,Punia,Birštono g. 8B	2017-08-18	Žemės ūkio	Kiti žemės ūkio paskirties žemės sklypai	Kadastriniai matavimai (LKS-94)	Magistralinių dujotiekių ir naftotiekių (produktotiekių) apsaugos zonos (III skyrius, penktasis skirsnis)	0,0919	Magistralinių dujotiekių ir naftotiekių (produktotiekių) apsaugos zonos (III skyrius, penktasis skirsnis)	0,0918	-	0,0919
508.	3350/0004:0395	4400-3199-3514	Alytaus r. sav.,Punios sen.,Punia,Džervakelio g. 2	2015-01-16	Žemės ūkio	Kiti žemės ūkio paskirties žemės sklypai	Kadastriniai matavimai (LKS-94)	Magistralinių dujotiekių ir naftotiekių (produktotiekių) apsaugos zonos (III skyrius, penktasis skirsnis)	0,1277	Magistralinių dujotiekių ir naftotiekių (produktotiekių) apsaugos zonos (III skyrius, penktasis skirsnis)	0,1277	-	0,1277
509.	3350/0004:0072	4400-2486-2611	Alytaus r. sav.,Punios sen.,Punia,Džervakelio g. 4	2012-11-13	Žemės ūkio	Kiti žemės ūkio paskirties žemės sklypai	Kadastriniai matavimai (LKS-94)	Magistralinių dujotiekių ir naftotiekių (produktotiekių) apsaugos zonos (III skyrius, penktasis skirsnis)	0,4958	Magistralinių dujotiekių ir naftotiekių (produktotiekių) apsaugos zonos (III skyrius, penktasis skirsnis)	0,4955	-	0,4955
510.	3350/0004:0152	4400-0432-2840	Alytaus r. sav.,Punios sen.,Punia,Ymelsos g. 1	2004-10-28	Žemės ūkio	Specializuotų sodininkystės, gėlininkystės, šiltnamių, medelynų ir kitų specializuotų ūkių žemės sklypai	Kadastriniai matavimai (LKS-94)	Elektros tinklų apsaugos zonos (III skyrius ketvirtasis skirsnis)	0,0371	Elektros tinklų apsaugos zonos (III skyrius ketvirtasis skirsnis)	0,0001	-	0,0372
511.	3350/0004:0452	4400-5164-0030	Alytaus r. sav.,Punios sen.,Punia,Ymelsos g. 2	2019-09-10	Žemės ūkio	Kiti žemės ūkio paskirties žemės sklypai	Kadastriniai matavimai (LKS-94)	Magistralinių dujotiekių ir naftotiekių (produktotiekių) apsaugos zonos (III skyrius, penktasis skirsnis)	0,8113	Magistralinių dujotiekių ir naftotiekių (produktotiekių) apsaugos zonos (III skyrius, penktasis skirsnis)	0,8871	-	0,8871
512.	3350/0006:0447	4400-5535-0895	Alytaus r. sav.,Punios sen.,Punia,Karvelninkų g. 1	2021-08-12	Žemės ūkio	-	Kadastriniai matavimai (LKS-94)	Magistralinių dujotiekių ir naftotiekių (produktotiekių) apsaugos zonos (III skyrius, penktasis skirsnis)	0,1502	Magistralinių dujotiekių ir naftotiekių (produktotiekių) apsaugos zonos (III skyrius, penktasis skirsnis)	0,1636	-	0,1636
513.	3350/0004:0360	4400-2168-5665	Alytaus r. sav.,Punios sen.,Punia,Margirio g. 1	1998-09-14	Žemės ūkio	Kiti žemės ūkio paskirties žemės sklypai	Kadastriniai matavimai (LKS-94)	Magistralinių dujotiekių ir naftotiekių (produktotiekių) apsaugos zonos (III skyrius, penktasis skirsnis)	3,8828	Magistralinių dujotiekių ir naftotiekių (produktotiekių) apsaugos zonos (III skyrius, penktasis skirsnis)	3,3753	-	3,3753
								Elektros tinklų apsaugos zonos (III skyrius ketvirtasis skirsnis)	0,2340	Elektros tinklų apsaugos zonos (III skyrius ketvirtasis skirsnis)	0,0140	0,0022	0,2458
514.	3350/0004:0024	3350-0004-0024	Alytaus r. sav.,Punios sen.,Punia,Margirio g. 10	1994-01-05	Žemės ūkio	-	Preliminarūs matavimai	Magistralinių dujotiekių ir naftotiekių (produktotiekių) apsaugos zonos (III skyrius, penktasis skirsnis)	0,0017	Magistralinių dujotiekių ir naftotiekių (produktotiekių) apsaugos zonos (III skyrius, penktasis skirsnis)	0,0017	-	0,0017
515.	3350/0004:0093	3350-0004-0093	Alytaus r. sav.,Punios sen.,Punia,Margirio g. 12	2000-08-17	Žemės ūkio	Kiti žemės ūkio paskirties žemės sklypai	Kadastriniai matavimai (LKS-94)	Magistralinių dujotiekių ir naftotiekių (produktotiekių) apsaugos zonos (III skyrius, penktasis skirsnis)	0,6053	Magistralinių dujotiekių ir naftotiekių (produktotiekių) apsaugos zonos (III skyrius, penktasis skirsnis)	0,6054	-	0,6054

Eil. Nr.	Žemės sklypo kadastrinis numeris	Žemės sklypo unikalus numeris	Žemės sklypo adresas	Žemės sklypo suformavimo metai	Žemės sklypo paskirtis	Žemės sklypo naudojimo būdas	Žemės sklypo matavimų tipas	Esamos apsaugos zonos pavadinimas	Esamos apsaugos zonos plotas, ha	Planu nustatomos apsaugos zonos pavadinimas	Planu nustatomos apsaugos zonos plotas, ha	Planu nustatomos apsaugos zonos plotas, persidengiantis su kitų operatorių nustatytų apsaugos zonų plotu, ha	Iregistruotų ir Planu nustatomų apsaugos zonų bendras plotas, ha
516.	3350/0004:0084	3350-0004-0084	Alytaus r. sav.,Punios sen.,Punia,Margirio g. 14A	1999-12-22	Kita (žemės)	Susisieikimo ir inžinerinių komunikacijų aptarnavimo objektų teritorijos	Kadastriniai matavimai (LKS-94)	-	-	Magistralinių dujotiekių ir naftotiekių (produktotiekių) apsaugos zonos (III skyrius, penktasis skirsnis)	0,0034	-	0,0034
								-	-	Elektros tinklų apsaugos zonos (III skyrius ketvirtasis skirsnis)	0,0001	-	0,0001
517.	3350/0004:0371	4400-2169-0720	Alytaus r. sav.,Punios sen.,Punia,Margirio g. 3	2011-05-09	Žemės ūkio	Kiti žemės ūkio paskirties žemės sklypai	Kadastriniai matavimai (LKS-94)	Magistralinių dujotiekių ir naftotiekių (produktotiekių) apsaugos zonos (III skyrius, penktasis skirsnis)	0,0103	Magistralinių dujotiekių ir naftotiekių (produktotiekių) apsaugos zonos (III skyrius, penktasis skirsnis)	0,0348	-	0,0348
518.	3350/0004:0005	3350-0004-0005	Alytaus r. sav.,Punios sen.,Punia,Margirio g. 5	1996-09-24	Žemės ūkio	-	Preliminarūs matavimai	Magistralinių dujotiekių ir naftotiekių (produktotiekių) apsaugos zonos (III skyrius, penktasis skirsnis)	1,2000	Magistralinių dujotiekių ir naftotiekių (produktotiekių) apsaugos zonos (III skyrius, penktasis skirsnis)	1,1990	-	1,1990
519.	3350/0005:0243	4400-2372-2536	Alytaus r. sav.,Punios sen.,Punia,Pabalių g. 1	2012-05-29	Žemės ūkio	Kiti žemės ūkio paskirties žemės sklypai	Kadastriniai matavimai (LKS-94)	Magistralinių dujotiekių ir naftotiekių (produktotiekių) apsaugos zonos (III skyrius, penktasis skirsnis)	0,2708	Magistralinių dujotiekių ir naftotiekių (produktotiekių) apsaugos zonos (III skyrius, penktasis skirsnis)	0,2708	-	0,2708
520.	3350/0006:0084	3350-0006-0084	Alytaus r. sav.,Punios sen.,Punia,Paliepkelio g. 1	1998-06-02	Žemės ūkio	Kiti žemės ūkio paskirties žemės sklypai	Kadastriniai matavimai (LKS-94)	Magistralinių dujotiekių ir naftotiekių (produktotiekių) apsaugos zonos (III skyrius, penktasis skirsnis)	1,6614	Magistralinių dujotiekių ir naftotiekių (produktotiekių) apsaugos zonos (III skyrius, penktasis skirsnis)	1,6605	-	1,6605
521.	3350/0004:0413	4400-4338-6985	Alytaus r. sav.,Punios sen.,Punia,Paliepkelio g. 10	2016-09-22	Žemės ūkio	Kiti žemės ūkio paskirties žemės sklypai	Kadastriniai matavimai (LKS-94)	Magistralinių dujotiekių ir naftotiekių (produktotiekių) apsaugos zonos (III skyrius, penktasis skirsnis)	0,8286	Magistralinių dujotiekių ir naftotiekių (produktotiekių) apsaugos zonos (III skyrius, penktasis skirsnis)	0,8303	-	0,8303
522.	3350/0006:0043	3350-0006-0043	Alytaus r. sav.,Punios sen.,Punia,Paliepkelio g. 15	1994-12-07	Žemės ūkio	-	Preliminarūs matavimai	-	-	Magistralinių dujotiekių ir naftotiekių (produktotiekių) apsaugos zonos (III skyrius, penktasis skirsnis)	0,9580	-	0,9580
523.	3350/0006:0016	3350-0006-0016	Alytaus r. sav.,Punios sen.,Punia,Paliepkelio g. 3	1996-10-08	Žemės ūkio	-	Preliminarūs matavimai	Magistralinių dujotiekių ir naftotiekių (produktotiekių) apsaugos zonos (III skyrius, penktasis skirsnis)	0,0600	Magistralinių dujotiekių ir naftotiekių (produktotiekių) apsaugos zonos (III skyrius, penktasis skirsnis)	0,0597	-	0,0597
524.	3350/0006:0038	3350-0006-0038	Alytaus r. sav.,Punios sen.,Punia,Paliepkelio g. 5	1995-11-28	Žemės ūkio	-	Preliminarūs matavimai	Magistralinių dujotiekių ir naftotiekių (produktotiekių) apsaugos zonos (III skyrius, penktasis skirsnis)	1,9300	Magistralinių dujotiekių ir naftotiekių (produktotiekių) apsaugos zonos (III skyrius, penktasis skirsnis)	1,9775	-	1,9775
								-	-	Elektros tinklų apsaugos zonos (III skyrius ketvirtasis skirsnis)	0,0052	-	0,0052
525.	3350/0005:0028	3350-0005-0028	Alytaus r. sav.,Punios sen.,Punia,Vilniaus g. 10	1995-10-17	Žemės ūkio	Kiti žemės ūkio paskirties žemės sklypai;Specializuotų sodininkystės, gėlininkystės, šiltnamių, medėlynų ir kitų specializuotų ūkių žemės sklypai	Kadastriniai matavimai (LKS-94)	Magistralinių dujotiekių ir naftotiekių (produktotiekių) apsaugos zonos (III skyrius, penktasis skirsnis)	0,8501	Magistralinių dujotiekių ir naftotiekių (produktotiekių) apsaugos zonos (III skyrius, penktasis skirsnis)	0,8485	-	0,8485
526.	3350/0005:0233	4400-2086-5790	Alytaus r. sav.,Punios sen.,Punia,Vilniaus g. 2	2010-09-09	Žemės ūkio	Kiti žemės ūkio paskirties žemės sklypai	Kadastriniai matavimai (LKS-94)	Magistralinių dujotiekių ir naftotiekių (produktotiekių) apsaugos zonos (III skyrius, penktasis skirsnis)	0,2075	Magistralinių dujotiekių ir naftotiekių (produktotiekių) apsaugos zonos (III skyrius, penktasis skirsnis)	0,2075	-	0,2075

Eil. Nr.	Žemės sklypo kadastrinis numeris	Žemės sklypo unikalus numeris	Žemės sklypo adresas	Žemės sklypo suformavimo metai	Žemės sklypo paskirtis	Žemės sklypo naudojimo būdas	Žemės sklypo matavimų tipas	Esamos apsaugos zonos pavadinimas	Esamos apsaugos zonos plotas, ha	Planu nustatomos apsaugos zonos pavadinimas	Planu nustatomos apsaugos zonos plotas, ha	Planu nustatomos apsaugos zonos plotas, persidengiantis su kitų operatorių nustatytų apsaugos zonų plotu, ha	Iregistruotų ir Planu nustatomų apsaugos zonų bendras plotas, ha
527.	3350/0006:0030	3350-0006-0030	Alytaus r. sav.,Punios sen.,Punia,Žagarių g. 7	1995-04-12	Žemės ūkio	Kiti žemės ūkio paskirties žemės sklypai	Kadastriniai matavimai (LKS-94)	Magistralinių dujotiekių ir naftotiekių (produktotiekių) apsaugos zonos (III skyrius, penktasis skirsnis)	0,6287	Magistralinių dujotiekių ir naftotiekių (produktotiekių) apsaugos zonos (III skyrius, penktasis skirsnis)	0,6288	-	0,6288
528.	3350/0002:0354	4400-5740-8765	Alytaus r. sav.,Punios sen.,Staniava	2021-09-16	Žemės ūkio	Kiti žemės ūkio paskirties žemės sklypai	Kadastriniai matavimai (LKS-94)	Magistralinių dujotiekių ir naftotiekių (produktotiekių) apsaugos zonos (III skyrius, penktasis skirsnis)	1,0451	Magistralinių dujotiekių ir naftotiekių (produktotiekių) apsaugos zonos (III skyrius, penktasis skirsnis)	1,0443	-	1,0443
								-	-	Elektros tinklų apsaugos zonos (III skyrius ketvirtasis skirsnis)	0,0003	-	0,0003
529.	3350/0002:0083	3350-0002-0083	Alytaus r. sav.,Punios sen.,Staniava,Staniavos g. 2	1998-11-18	Žemės ūkio	Kiti žemės ūkio paskirties žemės sklypai	Kadastriniai matavimai (LKS-94)	Magistralinių dujotiekių ir naftotiekių (produktotiekių) apsaugos zonos (III skyrius, penktasis skirsnis)	0,1790	Magistralinių dujotiekių ir naftotiekių (produktotiekių) apsaugos zonos (III skyrius, penktasis skirsnis)	0,1780	-	0,1780
530.	3368/0005:0079	3368-0005-0079	Alytaus r. sav.,Punios sen.,Strielčiai	1999-10-06	Žemės ūkio	-	Preliminarūs matavimai	Magistralinių dujotiekių ir naftotiekių (produktotiekių) apsaugos zonos (III skyrius, penktasis skirsnis)	0,9130	Magistralinių dujotiekių ir naftotiekių (produktotiekių) apsaugos zonos (III skyrius, penktasis skirsnis)	1,2828	-	1,2828
531.	3368/0005:0075	3368-0005-0075	Alytaus r. sav.,Punios sen.,Strielčiai	1999-01-21	Miškų ūkio	-	Preliminarūs matavimai	Magistralinių dujotiekių ir naftotiekių (produktotiekių) apsaugos zonos (III skyrius, penktasis skirsnis)	5,2280	Magistralinių dujotiekių ir naftotiekių (produktotiekių) apsaugos zonos (III skyrius, penktasis skirsnis)	5,2272	-	5,2272
								-	-	Elektros tinklų apsaugos zonos (III skyrius ketvirtasis skirsnis)	0,0054	-	0,0054
532.	3368/0005:0215	4400-1608-6836	Alytaus r. sav.,Punios sen.,Strielčiai	2008-07-02	Žemės ūkio	Kiti žemės ūkio paskirties žemės sklypai	Kadastriniai matavimai (LKS-94)	Magistralinių dujotiekių ir naftotiekių (produktotiekių) apsaugos zonos (III skyrius, penktasis skirsnis)	0,1000	Magistralinių dujotiekių ir naftotiekių (produktotiekių) apsaugos zonos (III skyrius, penktasis skirsnis)	0,6684	-	0,6684
533.	3350/0001:0220	4400-0645-9860	Alytaus r. sav.,Punios sen.,Strielčiai	2005-07-26	Žemės ūkio	Kiti žemės ūkio paskirties žemės sklypai	Kadastriniai matavimai (LKS-94)	Magistralinių dujotiekių ir naftotiekių (produktotiekių) apsaugos zonos (III skyrius, penktasis skirsnis)	2,8500	Magistralinių dujotiekių ir naftotiekių (produktotiekių) apsaugos zonos (III skyrius, penktasis skirsnis)	1,3935	-	1,3935
534.	3368/0005:0214	4400-1608-6558	Alytaus r. sav.,Punios sen.,Strielčiai	2008-07-02	Žemės ūkio	Kiti žemės ūkio paskirties žemės sklypai	Kadastriniai matavimai (LKS-94)	Magistralinių dujotiekių ir naftotiekių (produktotiekių) apsaugos zonos (III skyrius, penktasis skirsnis)	0,2978	Magistralinių dujotiekių ir naftotiekių (produktotiekių) apsaugos zonos (III skyrius, penktasis skirsnis)	0,2994	-	0,2994
								Elektros tinklų apsaugos zonos (III skyrius ketvirtasis skirsnis)	0,0759	Elektros tinklų apsaugos zonos (III skyrius ketvirtasis skirsnis)	0,0173	-	0,0932
535.	3350/0001:0035	3350-0001-0035	Alytaus r. sav.,Punios sen.,Strielčiai	1995-04-20	Žemės ūkio	Kiti žemės ūkio paskirties žemės sklypai	Kadastriniai matavimai (LKS-94)	Magistralinių dujotiekių ir naftotiekių (produktotiekių) apsaugos zonos (III skyrius, penktasis skirsnis)	0,2700	Magistralinių dujotiekių ir naftotiekių (produktotiekių) apsaugos zonos (III skyrius, penktasis skirsnis)	0,2660	-	0,2660
536.	3350/0001:0213	4400-4844-0220	Alytaus r. sav.,Punios sen.,Strielčiai	2017-12-04	Žemės ūkio	Kiti žemės ūkio paskirties žemės sklypai	Kadastriniai matavimai (LKS-94)	Magistralinių dujotiekių ir naftotiekių (produktotiekių) apsaugos zonos (III skyrius, penktasis skirsnis)	0,4347	Magistralinių dujotiekių ir naftotiekių (produktotiekių) apsaugos zonos (III skyrius, penktasis skirsnis)	0,4366	-	0,4366
537.	3350/0001:0263	4400-1986-7364	Alytaus r. sav.,Punios sen.,Strielčiai	2009-10-22	Žemės ūkio	Kiti žemės ūkio paskirties žemės sklypai	Kadastriniai matavimai (LKS-94)	Magistralinių dujotiekių ir naftotiekių (produktotiekių) apsaugos zonos (III skyrius, penktasis skirsnis)	3,7500	Magistralinių dujotiekių ir naftotiekių (produktotiekių) apsaugos zonos (III skyrius, penktasis skirsnis)	0,4912	-	0,4912
538.	3368/0005:0099	3368-0005-0099	Alytaus r. sav.,Punios sen.,Strielčiai	2001-03-15	Žemės ūkio	Kiti žemės ūkio paskirties žemės sklypai	Kadastriniai matavimai (LKS-94)	Magistralinių dujotiekių ir naftotiekių (produktotiekių) apsaugos zonos (III skyrius, penktasis skirsnis)	0,5211	Magistralinių dujotiekių ir naftotiekių (produktotiekių) apsaugos zonos (III skyrius, penktasis skirsnis)	0,6313	-	0,6313

Eil. Nr.	Žemės sklypo kadastrinis numeris	Žemės sklypo unikalus numeris	Žemės sklypo adresas	Žemės sklypo suformavimo metai	Žemės sklypo paskirtis	Žemės sklypo naudojimo būdas	Žemės sklypo matavimų tipas	Esamos apsaugos zonos pavadinimas	Esamos apsaugos zonos plotas, ha	Planu nustatomos apsaugos zonos pavadinimas	Planu nustatomos apsaugos zonos plotas, ha	Planu nustatomos apsaugos zonos plotas, persidengiantis su kitų operatorių nustatytų apsaugos zonų plotu, ha	Iregistruotų ir Planu nustatomų apsaugos zonų bendras plotas, ha
539.	3350/0001:0222	4400-0650-4032	Alytaus r. sav.,Punios sen.,Strielčiai	2005-08-02	Žemės ūkio	Kiti žemės ūkio paskirties žemės sklypai	Kadastriniai matavimai (LKS-94)	Magistralinių dujotiekių ir naftotiekių (produktotiekių) apsaugos zonos (III skyrius, penktasis skirsnis)	0,2750	Magistralinių dujotiekių ir naftotiekių (produktotiekių) apsaugos zonos (III skyrius, penktasis skirsnis)	0,2738	-	0,2738
540.	3368/0005:0235	4400-1795-4140	Alytaus r. sav.,Punios sen.,Strielčiai	2008-12-23	Žemės ūkio	Kiti žemės ūkio paskirties žemės sklypai	Kadastriniai matavimai (LKS-94)	Magistralinių dujotiekių ir naftotiekių (produktotiekių) apsaugos zonos (III skyrius, penktasis skirsnis)	0,1256	Magistralinių dujotiekių ir naftotiekių (produktotiekių) apsaugos zonos (III skyrius, penktasis skirsnis)	0,1251	-	0,1251
								Elektros tinklų apsaugos zonos (III skyrius ketvirtasis skirsnis)	0,0429	Elektros tinklų apsaugos zonos (III skyrius ketvirtasis skirsnis)	0,0002	0,0002	0,0429
541.	3368/0005:0242	4400-1808-7777	Alytaus r. sav.,Punios sen.,Strielčiai	2009-01-27	Žemės ūkio	Kiti žemės ūkio paskirties žemės sklypai	Kadastriniai matavimai (LKS-94)	Magistralinių dujotiekių ir naftotiekių (produktotiekių) apsaugos zonos (III skyrius, penktasis skirsnis)	1,2809	Magistralinių dujotiekių ir naftotiekių (produktotiekių) apsaugos zonos (III skyrius, penktasis skirsnis)	1,2805	-	1,2805
542.	3350/0001:0238	4400-4843-9074	Alytaus r. sav.,Punios sen.,Strielčiai	2017-12-04	Žemės ūkio	Kiti žemės ūkio paskirties žemės sklypai	Kadastriniai matavimai (LKS-94)	Magistralinių dujotiekių ir naftotiekių (produktotiekių) apsaugos zonos (III skyrius, penktasis skirsnis)	0,4287	Magistralinių dujotiekių ir naftotiekių (produktotiekių) apsaugos zonos (III skyrius, penktasis skirsnis)	0,4290	-	0,4290
								Elektros tinklų apsaugos zonos (III skyrius ketvirtasis skirsnis)	0,0752	Elektros tinklų apsaugos zonos (III skyrius ketvirtasis skirsnis)	0,0003	-	0,0755
543.	3368/0005:0062	3368-0005-0062	Alytaus r. sav.,Punios sen.,Strielčiai	1997-12-03	Žemės ūkio	-	Kadastriniai matavimai (LKS-94)	Magistralinių dujotiekių ir naftotiekių (produktotiekių) apsaugos zonos (III skyrius, penktasis skirsnis)	0,9433	Magistralinių dujotiekių ir naftotiekių (produktotiekių) apsaugos zonos (III skyrius, penktasis skirsnis)	0,9430	-	0,9430
544.	3368/0005:0367	4400-4783-9194	Alytaus r. sav.,Punios sen.,Strielčiai,Klonio g. 10B	2017-10-10	Kita (žemės)	Naudingųjų iškasenų teritorijos	Kadastriniai matavimai (LKS-94)	Magistralinių dujotiekių ir naftotiekių (produktotiekių) apsaugos zonos (III skyrius, penktasis skirsnis)	1,4439	Magistralinių dujotiekių ir naftotiekių (produktotiekių) apsaugos zonos (III skyrius, penktasis skirsnis)	1,4436	-	1,4436
545.	3350/0001:0028	4400-3015-1854	Alytaus r. sav.,Punios sen.,Strielčiai,Klonio g. 25	1998-08-26	Žemės ūkio	Kiti žemės ūkio paskirties žemės sklypai	Kadastriniai matavimai (LKS-94)	Magistralinių dujotiekių ir naftotiekių (produktotiekių) apsaugos zonos (III skyrius, penktasis skirsnis)	1,8874	Magistralinių dujotiekių ir naftotiekių (produktotiekių) apsaugos zonos (III skyrius, penktasis skirsnis)	1,5478	-	1,5478
546.	3350/0001:0266	4400-2068-8384	Alytaus r. sav.,Punios sen.,Strielčiai,Klonio g. 27	2010-07-08	Žemės ūkio	Kiti žemės ūkio paskirties žemės sklypai	Kadastriniai matavimai (LKS-94)	Magistralinių dujotiekių ir naftotiekių (produktotiekių) apsaugos zonos (III skyrius, penktasis skirsnis)	0,3250	Magistralinių dujotiekių ir naftotiekių (produktotiekių) apsaugos zonos (III skyrius, penktasis skirsnis)	0,3294	-	0,3294
547.	3368/0005:0088	3368-0005-0088	Alytaus r. sav.,Punios sen.,Strielčiai,Klonio g. 2A	1999-12-23	Kita (žemės)	Susisiekimo ir inžinerinių komunikacijų aptarnavimo objektų teritorijos	Kadastriniai matavimai (LKS-94)	Magistralinių dujotiekių ir naftotiekių (produktotiekių) apsaugos zonos (III skyrius, penktasis skirsnis)	0,0033	Magistralinių dujotiekių ir naftotiekių (produktotiekių) apsaugos zonos (III skyrius, penktasis skirsnis)	0,0033	-	0,0033
								-	-	Elektros tinklų apsaugos zonos (III skyrius ketvirtasis skirsnis)	0,0025	-	0,0025
548.	3368/0005:0087	3368-0005-0087	Alytaus r. sav.,Punios sen.,Strielčiai,Klonio g. 9A	1999-12-23	Kita (žemės)	Susisiekimo ir inžinerinių komunikacijų aptarnavimo objektų teritorijos	Kadastriniai matavimai (LKS-94)	-	-	Magistralinių dujotiekių ir naftotiekių (produktotiekių) apsaugos zonos (III skyrius, penktasis skirsnis)	0,0066	-	0,0066
549.	3350/0002:0356	4400-5452-1001	Alytaus r. sav.,Punios sen.,Žagariai	2021-10-14	Žemės ūkio	Kiti žemės ūkio paskirties žemės sklypai	Kadastriniai matavimai (LKS-94)	Magistralinių dujotiekių ir naftotiekių (produktotiekių) apsaugos zonos (III skyrius, penktasis skirsnis)	0,7216	Magistralinių dujotiekių ir naftotiekių (produktotiekių) apsaugos zonos (III skyrius, penktasis skirsnis)	0,7216	-	0,7216

Eil. Nr.	Žemės sklypo kadastrinis numeris	Žemės sklypo unikalus numeris	Žemės sklypo adresas	Žemės sklypo suformavimo metai	Žemės sklypo paskirtis	Žemės sklypo naudojimo būdas	Žemės sklypo matavimų tipas	Esamos apsaugos zonos pavadinimas	Esamos apsaugos zonos plotas, ha	Planu nustatomos apsaugos zonos pavadinimas	Planu nustatomos apsaugos zonos plotas, ha	Planu nustatomos apsaugos zonos plotas, persidengiantis su kitų operatorių nustatytų apsaugos zonų plotu, ha	Iregistruotų ir Planu nustatomų apsaugos zonų bendras plotas, ha
550.	3350/0002:0282	4400-1955-0468	Alytaus r. sav.,Punios sen.,Žagariai	2009-08-04	Žemės ūkio	Kiti žemės ūkio paskirties žemės sklypai	Preliminarūs matavimai	Magistralinių dujotiekių ir naftotiekių (produktotiekių) apsaugos zonos (III skyrius, penktasis skirsnis)	0,5100	Magistralinių dujotiekių ir naftotiekių (produktotiekių) apsaugos zonos (III skyrius, penktasis skirsnis)	0,5204	-	0,5204
551.	3350/0006:0081	3350-0006-0081	Alytaus r. sav.,Punios sen.,Žagariai	1998-02-12	Žemės ūkio	Kiti žemės ūkio paskirties žemės sklypai	Kadastriniai matavimai (LKS-94)	Magistralinių dujotiekių ir naftotiekių (produktotiekių) apsaugos zonos (III skyrius, penktasis skirsnis)	0,7966	Magistralinių dujotiekių ir naftotiekių (produktotiekių) apsaugos zonos (III skyrius, penktasis skirsnis)	0,8034	-	0,8034
552.	3350/0002:0078	3350-0002-0078	Alytaus r. sav.,Punios sen.,Žagariai	1998-06-03	Žemės ūkio	Kiti žemės ūkio paskirties žemės sklypai	Kadastriniai matavimai (LKS-94)	-	-	Magistralinių dujotiekių ir naftotiekių (produktotiekių) apsaugos zonos (III skyrius, penktasis skirsnis)	0,2288	-	0,2288
553.	3350/0002:0222	4400-0777-2430	Alytaus r. sav.,Punios sen.,Žagariai	2006-01-20	Žemės ūkio	Kiti žemės ūkio paskirties žemės sklypai	Kadastriniai matavimai (LKS-94)	Magistralinių dujotiekių ir naftotiekių (produktotiekių) apsaugos zonos (III skyrius, penktasis skirsnis)	0,0985	Magistralinių dujotiekių ir naftotiekių (produktotiekių) apsaugos zonos (III skyrius, penktasis skirsnis)	0,1004	-	0,1004
554.	3350/0002:0058	3350-0002-0058	Alytaus r. sav.,Punios sen.,Žagariai	1996-12-06	Žemės ūkio	-	Preliminarūs matavimai	Magistralinių dujotiekių ir naftotiekių (produktotiekių) apsaugos zonos (III skyrius, penktasis skirsnis)	0,6130	Magistralinių dujotiekių ir naftotiekių (produktotiekių) apsaugos zonos (III skyrius, penktasis skirsnis)	0,6137	-	0,6137
555.	3350/0006:0383	4400-4408-7469	Alytaus r. sav.,Punios sen.,Žagariai	2017-03-29	Žemės ūkio	Kiti žemės ūkio paskirties žemės sklypai	Kadastriniai matavimai (LKS-94)	Magistralinių dujotiekių ir naftotiekių (produktotiekių) apsaugos zonos (III skyrius, penktasis skirsnis)	0,7824	Magistralinių dujotiekių ir naftotiekių (produktotiekių) apsaugos zonos (III skyrius, penktasis skirsnis)	0,7824	-	0,7824
556.	3350/0002:0213	4400-0653-7213	Alytaus r. sav.,Punios sen.,Žagariai	2005-08-08	Žemės ūkio	Kiti žemės ūkio paskirties žemės sklypai	Kadastriniai matavimai (LKS-94)	Magistralinių dujotiekių ir naftotiekių (produktotiekių) apsaugos zonos (III skyrius, penktasis skirsnis)	0,0004	Magistralinių dujotiekių ir naftotiekių (produktotiekių) apsaugos zonos (III skyrius, penktasis skirsnis)	0,0002	-	0,0002
								Elektros tinklų apsaugos zonos (III skyrius ketvirtasis skirsnis)	0,1608	Elektros tinklų apsaugos zonos (III skyrius ketvirtasis skirsnis)	0,0004	0,0003	0,1609
557.	3350/0002:0357	4400-5452-0937	Alytaus r. sav.,Punios sen.,Žagariai	2021-10-14	Žemės ūkio	Kiti žemės ūkio paskirties žemės sklypai	Kadastriniai matavimai (LKS-94)	Magistralinių dujotiekių ir naftotiekių (produktotiekių) apsaugos zonos (III skyrius, penktasis skirsnis)	0,2422	Magistralinių dujotiekių ir naftotiekių (produktotiekių) apsaugos zonos (III skyrius, penktasis skirsnis)	0,2420	-	0,2420
558.	3350/0002:0221	4400-0773-1280	Alytaus r. sav.,Punios sen.,Žagariai	2006-01-16	Žemės ūkio	Kiti žemės ūkio paskirties žemės sklypai	Kadastriniai matavimai (LKS-94)	Magistralinių dujotiekių ir naftotiekių (produktotiekių) apsaugos zonos (III skyrius, penktasis skirsnis)	0,3503	Magistralinių dujotiekių ir naftotiekių (produktotiekių) apsaugos zonos (III skyrius, penktasis skirsnis)	0,3522	-	0,3522
559.	3350/0002:0280	4400-1953-1107	Alytaus r. sav.,Punios sen.,Žagariai	2009-07-30	Žemės ūkio	Kiti žemės ūkio paskirties žemės sklypai	Kadastriniai matavimai (LKS-94)	Magistralinių dujotiekių ir naftotiekių (produktotiekių) apsaugos zonos (III skyrius, penktasis skirsnis)	1,4009	Magistralinių dujotiekių ir naftotiekių (produktotiekių) apsaugos zonos (III skyrius, penktasis skirsnis)	1,8068	-	1,8068
								Elektros tinklų apsaugos zonos (III skyrius ketvirtasis skirsnis)	0,1260	Elektros tinklų apsaugos zonos (III skyrius ketvirtasis skirsnis)	0,0039	-	0,1299
560.	3350/0002:0347	4400-5625-6423	Alytaus r. sav.,Punios sen.,Žagariai	2021-06-10	Žemės ūkio	-	Kadastriniai matavimai (LKS-94)	Magistralinių dujotiekių ir naftotiekių (produktotiekių) apsaugos zonos (III skyrius, penktasis skirsnis)	1,2790	Magistralinių dujotiekių ir naftotiekių (produktotiekių) apsaugos zonos (III skyrius, penktasis skirsnis)	1,2792	-	1,2792
561.	3350/0006:0266	4400-1003-7408	Alytaus r. sav.,Punios sen.,Žagariai	2006-12-13	Žemės ūkio	Kiti žemės ūkio paskirties žemės sklypai	Preliminarūs matavimai	Magistralinių dujotiekių ir naftotiekių (produktotiekių) apsaugos zonos (III skyrius, penktasis skirsnis)	0,1100	Magistralinių dujotiekių ir naftotiekių (produktotiekių) apsaugos zonos (III skyrius, penktasis skirsnis)	0,1105	-	0,1105
562.	3350/0006:0077	3350-0006-0077	Alytaus r. sav.,Punios sen.,Žagariai	1997-10-27	Žemės ūkio	-	Preliminarūs matavimai	Magistralinių dujotiekių ir naftotiekių (produktotiekių) apsaugos zonos (III skyrius,	0,4200	Magistralinių dujotiekių ir naftotiekių (produktotiekių) apsaugos zonos (III skyrius,	0,4003	-	0,4003

Eil. Nr.	Žemės sklypo kadastrinis numeris	Žemės sklypo unikalus numeris	Žemės sklypo adresas	Žemės sklypo suformavimo metai	Žemės sklypo paskirtis	Žemės sklypo naudojimo būdas	Žemės sklypo matavimų tipas	Esamos apsaugos zonos pavadinimas	Esamos apsaugos zonos plotas, ha	Planu nustatomos apsaugos zonos pavadinimas	Planu nustatomos apsaugos zonos plotas, ha	Planu nustatomos apsaugos zonos plotas, persidengiantis su kitų operatorių nustatytų apsaugos zonų plotu, ha	Iregistruotų ir Planu nustatomų apsaugos zonų bendras plotas, ha
								penktasis skirsnis)		penktasis skirsnis)			
563.	3350/0006:0385	4400-4584-8206	Alytaus r. sav.,Punios sen.,Žagariai	2017-04-27	Žemės ūkio	Kiti žemės ūkio paskirties žemės sklypai	Kadastriniai matavimai (LKS-94)	Magistralinių dujotiekių ir naftotiekių (produktotiekių) apsaugos zonos (III skyrius, penktasis skirsnis)	0,4300	Magistralinių dujotiekių ir naftotiekių (produktotiekių) apsaugos zonos (III skyrius, penktasis skirsnis)	0,4291	-	0,4291
564.	3350/0006:0388	4400-4592-4028	Alytaus r. sav.,Punios sen.,Žagariai	2017-05-05	Žemės ūkio	Kiti žemės ūkio paskirties žemės sklypai	Kadastriniai matavimai (LKS-94)	Magistralinių dujotiekių ir naftotiekių (produktotiekių) apsaugos zonos (III skyrius, penktasis skirsnis)	0,9099	Magistralinių dujotiekių ir naftotiekių (produktotiekių) apsaugos zonos (III skyrius, penktasis skirsnis)	0,9108	-	0,9108
565.	3350/0002:0312	4400-4494-8861	Alytaus r. sav.,Punios sen.,Žagariai	2017-01-31	Žemės ūkio	Kiti žemės ūkio paskirties žemės sklypai	Kadastriniai matavimai (LKS-94)	Magistralinių dujotiekių ir naftotiekių (produktotiekių) apsaugos zonos (III skyrius, penktasis skirsnis)	0,1663	Magistralinių dujotiekių ir naftotiekių (produktotiekių) apsaugos zonos (III skyrius, penktasis skirsnis)	0,1663	-	0,1663
566.	3350/0002:0103	3350-0001-0080	Alytaus r. sav.,Punios sen.,Žagariai	1999-01-29	Žemės ūkio	-	Preliminarūs matavimai	Magistralinių dujotiekių ir naftotiekių (produktotiekių) apsaugos zonos (III skyrius, penktasis skirsnis)	0,0800	Magistralinių dujotiekių ir naftotiekių (produktotiekių) apsaugos zonos (III skyrius, penktasis skirsnis)	0,0914	-	0,0914
567.	3350/0001:0260	4400-1955-0294	Alytaus r. sav.,Punios sen.,Žagariai	2009-08-04	Žemės ūkio	Kiti žemės ūkio paskirties žemės sklypai	Preliminarūs matavimai	Elektros tinklų apsaugos zonos (III skyrius ketvirtasis skirsnis)	0,0300	Elektros tinklų apsaugos zonos (III skyrius ketvirtasis skirsnis)	0,0132	-	0,0432
568.	3350/0002:0348	4400-5625-6578	Alytaus r. sav.,Punios sen.,Žagariai,Gojų g. 3	2021-06-10	Žemės ūkio	-	Kadastriniai matavimai (LKS-94)	Magistralinių dujotiekių ir naftotiekių (produktotiekių) apsaugos zonos (III skyrius, penktasis skirsnis)	0,0100	Magistralinių dujotiekių ir naftotiekių (produktotiekių) apsaugos zonos (III skyrius, penktasis skirsnis)	0,0094	-	0,0094
569.	3350/0006:0017	3350-0006-0017	Alytaus r. sav.,Punios sen.,Žagariai,Gojų g. 8	1995-12-28	Žemės ūkio	Kiti žemės ūkio paskirties žemės sklypai	Preliminarūs matavimai	Magistralinių dujotiekių ir naftotiekių (produktotiekių) apsaugos zonos (III skyrius, penktasis skirsnis)	0,8700	Magistralinių dujotiekių ir naftotiekių (produktotiekių) apsaugos zonos (III skyrius, penktasis skirsnis)	0,8766	-	0,8766
								Elektros tinklų apsaugos zonos (III skyrius ketvirtasis skirsnis)	0,4800	Elektros tinklų apsaugos zonos (III skyrius ketvirtasis skirsnis)	0,0021	0,0016	0,4805
570.	3350/0006:0022	3350-0006-0022	Alytaus r. sav.,Punios sen.,Žagariai,Pušelių g. 5	1996-01-03	Žemės ūkio	Kiti žemės ūkio paskirties žemės sklypai	Kadastriniai matavimai (LKS-94)	Magistralinių dujotiekių ir naftotiekių (produktotiekių) apsaugos zonos (III skyrius, penktasis skirsnis)	0,1368	Magistralinių dujotiekių ir naftotiekių (produktotiekių) apsaugos zonos (III skyrius, penktasis skirsnis)	0,1365	-	0,1365
571.	3333/0002:0013	3333-0002-0013	Alytaus r. sav.,Simno sen.,Angininkai	1995-09-06	Žemės ūkio	-	Kadastriniai matavimai (LKS-94)	Magistralinių dujotiekių ir naftotiekių (produktotiekių) apsaugos zonos (III skyrius, penktasis skirsnis)	2,4112	Magistralinių dujotiekių ir naftotiekių (produktotiekių) apsaugos zonos (III skyrius, penktasis skirsnis)	2,4115	-	2,4115
								-	-	Elektros tinklų apsaugos zonos (III skyrius ketvirtasis skirsnis)	0,0003	-	0,0003
572.	3378/0004:0054	3378-0004-0054	Alytaus r. sav.,Simno sen.,Bambininkai	1998-03-02	Žemės ūkio	Kiti žemės ūkio paskirties žemės sklypai	Kadastriniai matavimai (LKS-94)	Magistralinių dujotiekių ir naftotiekių (produktotiekių) apsaugos zonos (III skyrius, penktasis skirsnis)	0,8700	Magistralinių dujotiekių ir naftotiekių (produktotiekių) apsaugos zonos (III skyrius, penktasis skirsnis)	0,9204	-	0,9204
573.	3378/0004:0463	4400-4963-2002	Alytaus r. sav.,Simno sen.,Bambininkai	2018-05-03	Žemės ūkio	Kiti žemės ūkio paskirties žemės sklypai	Kadastriniai matavimai (LKS-94)	Magistralinių dujotiekių ir naftotiekių (produktotiekių) apsaugos zonos (III skyrius, penktasis skirsnis)	0,4690	Magistralinių dujotiekių ir naftotiekių (produktotiekių) apsaugos zonos (III skyrius, penktasis skirsnis)	1,0457	-	1,0457
574.	3378/0004:0462	4400-4884-1116	Alytaus r. sav.,Simno sen.,Bambininkai	2018-02-09	Žemės ūkio	Kiti žemės ūkio paskirties žemės sklypai	Kadastriniai matavimai (LKS-94)	Magistralinių dujotiekių ir naftotiekių (produktotiekių) apsaugos zonos (III skyrius, penktasis skirsnis)	0,3700	Magistralinių dujotiekių ir naftotiekių (produktotiekių) apsaugos zonos (III skyrius, penktasis skirsnis)	0,3208	-	0,3208

Eil. Nr.	Žemės sklypo kadastrinis numeris	Žemės sklypo unikalus numeris	Žemės sklypo adresas	Žemės sklypo suformavimo metai	Žemės sklypo paskirtis	Žemės sklypo naudojimo būdas	Žemės sklypo matavimų tipas	Esamos apsaugos zonos pavadinimas	Esamos apsaugos zonos plotas, ha	Planu nustatomos apsaugos zonos pavadinimas	Planu nustatomos apsaugos zonos plotas, ha	Planu nustatomos apsaugos zonos plotas, persidengiantis su kitų operatorių nustatytų apsaugos zonų plotu, ha	Iregistruotų ir Planu nustatomų apsaugos zonų bendras plotas, ha
575.	3378/0004:0043	3378-0004-0043	Alytaus r. sav., Simno sen., Babininkai	1997-05-13	Žemės ūkio	-	Preliminarūs matavimai	Magistralinių dujotiekių ir naftotiekių (produktotiekių) apsaugos zonos (III skyrius, penktasis skirsnis)	0,8100	Magistralinių dujotiekių ir naftotiekių (produktotiekių) apsaugos zonos (III skyrius, penktasis skirsnis)	0,8055	-	0,8055
576.	3378/0004:0160	3378-0004-0160	Alytaus r. sav., Simno sen., Babininkai	2002-01-11	Žemės ūkio	-	Preliminarūs matavimai	Magistralinių dujotiekių ir naftotiekių (produktotiekių) apsaugos zonos (III skyrius, penktasis skirsnis)	0,5500	Magistralinių dujotiekių ir naftotiekių (produktotiekių) apsaugos zonos (III skyrius, penktasis skirsnis)	0,6609	-	0,6609
577.	3378/0004:0174	3378-0005-0083	Alytaus r. sav., Simno sen., Babininkai	1998-08-27	Žemės ūkio	Kiti žemės ūkio paskirties žemės sklypai	Kadastriniai matavimai (LKS-94)	Magistralinių dujotiekių ir naftotiekių (produktotiekių) apsaugos zonos (III skyrius, penktasis skirsnis)	2,2713	Magistralinių dujotiekių ir naftotiekių (produktotiekių) apsaugos zonos (III skyrius, penktasis skirsnis)	2,2717	-	2,2717
578.	3378/0004:0252	4400-0002-7107	Alytaus r. sav., Simno sen., Babininkai	2003-04-18	Žemės ūkio	Kiti žemės ūkio paskirties žemės sklypai	Kadastriniai matavimai (LKS-94)	Magistralinių dujotiekių ir naftotiekių (produktotiekių) apsaugos zonos (III skyrius, penktasis skirsnis)	0,6919	Magistralinių dujotiekių ir naftotiekių (produktotiekių) apsaugos zonos (III skyrius, penktasis skirsnis)	0,6917	-	0,6917
579.	3378/0004:0251	4400-0002-6986	Alytaus r. sav., Simno sen., Babininkai	2003-04-18	Žemės ūkio	-	Preliminarūs matavimai	Magistralinių dujotiekių ir naftotiekių (produktotiekių) apsaugos zonos (III skyrius, penktasis skirsnis)	1,0000	Magistralinių dujotiekių ir naftotiekių (produktotiekių) apsaugos zonos (III skyrius, penktasis skirsnis)	1,0122	-	1,0122
580.	3378/0004:0067	3378-0004-0067	Alytaus r. sav., Simno sen., Babininkai	1998-11-06	Žemės ūkio	Kiti žemės ūkio paskirties žemės sklypai	Kadastriniai matavimai (LKS-94)	Magistralinių dujotiekių ir naftotiekių (produktotiekių) apsaugos zonos (III skyrius, penktasis skirsnis)	1,8700	Magistralinių dujotiekių ir naftotiekių (produktotiekių) apsaugos zonos (III skyrius, penktasis skirsnis)	1,9275	-	1,9275
581.	3378/0004:0464	4400-4963-1881	Alytaus r. sav., Simno sen., Babininkai	2018-05-03	Žemės ūkio	Kiti žemės ūkio paskirties žemės sklypai	Kadastriniai matavimai (LKS-94)	Magistralinių dujotiekių ir naftotiekių (produktotiekių) apsaugos zonos (III skyrius, penktasis skirsnis)	0,5110	Magistralinių dujotiekių ir naftotiekių (produktotiekių) apsaugos zonos (III skyrius, penktasis skirsnis)	0,7785	-	0,7785
582.	3378/0004:0125	3378-0004-0125	Alytaus r. sav., Simno sen., Babininkai	2001-08-01	Žemės ūkio	-	Preliminarūs matavimai	Magistralinių dujotiekių ir naftotiekių (produktotiekių) apsaugos zonos (III skyrius, penktasis skirsnis)	0,7300	Magistralinių dujotiekių ir naftotiekių (produktotiekių) apsaugos zonos (III skyrius, penktasis skirsnis)	0,7356	-	0,7356
								-	-	Elektros tinklų apsaugos zonos (III skyrius ketvirtasis skirsnis)	0,0003	-	0,0003
583.	3320/0002:0088	3320-0002-0088	Alytaus r. sav., Simno sen., Giluičiai	2001-01-10	Žemės ūkio	-	Preliminarūs matavimai	Magistralinių dujotiekių ir naftotiekių (produktotiekių) apsaugos zonos (III skyrius, penktasis skirsnis)	2,9300	Magistralinių dujotiekių ir naftotiekių (produktotiekių) apsaugos zonos (III skyrius, penktasis skirsnis)	2,9311	-	2,9311
								-	-	Elektros tinklų apsaugos zonos (III skyrius ketvirtasis skirsnis)	0,0003	-	0,0003
584.	3333/0002:0097	3333-0002-0097	Alytaus r. sav., Simno sen., Gluosninkai	1999-09-11	Žemės ūkio	-	Preliminarūs matavimai	Magistralinių dujotiekių ir naftotiekių (produktotiekių) apsaugos zonos (III skyrius, penktasis skirsnis)	0,2100	Magistralinių dujotiekių ir naftotiekių (produktotiekių) apsaugos zonos (III skyrius, penktasis skirsnis)	0,2102	-	0,2102
585.	3333/0002:0349	4400-0770-3708	Alytaus r. sav., Simno sen., Gluosninkai	2006-01-11	Žemės ūkio	Kiti žemės ūkio paskirties žemės sklypai	Preliminarūs matavimai	Magistralinių dujotiekių ir naftotiekių (produktotiekių) apsaugos zonos (III skyrius, penktasis skirsnis)	0,2500	Magistralinių dujotiekių ir naftotiekių (produktotiekių) apsaugos zonos (III skyrius, penktasis skirsnis)	0,2446	-	0,2446
586.	3333/0002:0078	3333-0002-0078	Alytaus r. sav., Simno sen., Gluosninkai	1999-05-10	Žemės ūkio	-	Preliminarūs matavimai	Magistralinių dujotiekių ir naftotiekių (produktotiekių) apsaugos zonos (III skyrius, penktasis skirsnis)	0,7400	Magistralinių dujotiekių ir naftotiekių (produktotiekių) apsaugos zonos (III skyrius, penktasis skirsnis)	0,7177	-	0,7177
587.	3333/0002:0023	3333-0002-0023	Alytaus r. sav., Simno sen., Gluosninkai	1996-11-08	Žemės ūkio	Kiti žemės ūkio paskirties žemės sklypai	Kadastriniai matavimai (LKS-94)	Magistralinių dujotiekių ir naftotiekių (produktotiekių) apsaugos zonos (III skyrius,	1,4500	Magistralinių dujotiekių ir naftotiekių (produktotiekių) apsaugos zonos (III skyrius,	1,5291	-	1,5291

Eil. Nr.	Žemės sklypo kadastrinis numeris	Žemės sklypo unikalus numeris	Žemės sklypo adresas	Žemės sklypo suformavimo metai	Žemės sklypo paskirtis	Žemės sklypo naudojimo būdas	Žemės sklypo matavimų tipas	Esamos apsaugos zonos pavadinimas	Esamos apsaugos zonos plotas, ha	Planu nustatomos apsaugos zonos pavadinimas	Planu nustatomos apsaugos zonos plotas, ha	Planu nustatomos apsaugos zonos plotas, persidengiantis su kitų operatorių nustatytų apsaugos zonų plotu, ha	Įregistruotų ir Planu nustatomų apsaugos zonų bendras plotas, ha
								penktasis skirsnis)		penktasis skirsnis)			
588.	3333/0002:0273	4400-0579-5470	Alytaus r. sav., Simno sen., Gluosninkai	2005-04-27	Žemės ūkio	Kiti žemės ūkio paskirties žemės sklypai	Kadastriniai matavimai (LKS-94)	Magistralinių dujotiekių ir naftotiekių (produktotiekių) apsaugos zonos (III skyrius, penktasis skirsnis)	1,9600	Magistralinių dujotiekių ir naftotiekių (produktotiekių) apsaugos zonos (III skyrius, penktasis skirsnis)	1,9271	-	1,9271
589.	3375/0004:0195	4400-0462-9650	Alytaus r. sav., Simno sen., Gluosninkai	2004-12-02	Žemės ūkio	-	Preliminarūs matavimai	Magistralinių dujotiekių ir naftotiekių (produktotiekių) apsaugos zonos (III skyrius, penktasis skirsnis)	0,3700	Magistralinių dujotiekių ir naftotiekių (produktotiekių) apsaugos zonos (III skyrius, penktasis skirsnis)	0,3703	-	0,3703
590.	3333/0002:0351	4400-0770-3812	Alytaus r. sav., Simno sen., Gluosninkai	2006-01-11	Žemės ūkio	Kiti žemės ūkio paskirties žemės sklypai	Preliminarūs matavimai	Magistralinių dujotiekių ir naftotiekių (produktotiekių) apsaugos zonos (III skyrius, penktasis skirsnis)	0,5800	Magistralinių dujotiekių ir naftotiekių (produktotiekių) apsaugos zonos (III skyrius, penktasis skirsnis)	0,5822	-	0,5822
591.	3375/0003:0027	3375-0003-0027	Alytaus r. sav., Simno sen., Gluosninkai, Gluosninkų g. 7	1995-09-14	Žemės ūkio	-	Preliminarūs matavimai	Magistralinių dujotiekių ir naftotiekių (produktotiekių) apsaugos zonos (III skyrius, penktasis skirsnis)	0,0100	Magistralinių dujotiekių ir naftotiekių (produktotiekių) apsaugos zonos (III skyrius, penktasis skirsnis)	0,0043	-	0,0043
592.	3375/0003:0090	3375-0003-0090	Alytaus r. sav., Simno sen., Navininkai	2001-01-19	Žemės ūkio	Kiti žemės ūkio paskirties žemės sklypai	Preliminarūs matavimai	Magistralinių dujotiekių ir naftotiekių (produktotiekių) apsaugos zonos (III skyrius, penktasis skirsnis)	0,4800	Magistralinių dujotiekių ir naftotiekių (produktotiekių) apsaugos zonos (III skyrius, penktasis skirsnis)	0,4898	-	0,4898
593.	3375/0003:0011	3375-0003-0011	Alytaus r. sav., Simno sen., Navininkai	1994-07-11	Žemės ūkio	-	Kadastriniai matavimai (LKS-94)	Magistralinių dujotiekių ir naftotiekių (produktotiekių) apsaugos zonos (III skyrius, penktasis skirsnis)	0,2816	Magistralinių dujotiekių ir naftotiekių (produktotiekių) apsaugos zonos (III skyrius, penktasis skirsnis)	0,2815	-	0,2816
594.	3375/0003:0070	3375-0003-0070	Alytaus r. sav., Simno sen., Navininkai	2000-08-15	Žemės ūkio	-	Preliminarūs matavimai	Magistralinių dujotiekių ir naftotiekių (produktotiekių) apsaugos zonos (III skyrius, penktasis skirsnis)	0,2500	Magistralinių dujotiekių ir naftotiekių (produktotiekių) apsaugos zonos (III skyrius, penktasis skirsnis)	0,2323	-	0,2323
595.	3375/0003:0008	3375-0003-0008	Alytaus r. sav., Simno sen., Navininkai	1996-01-04	Žemės ūkio	Kiti žemės ūkio paskirties žemės sklypai	Kadastriniai matavimai (LKS-94)	Magistralinių dujotiekių ir naftotiekių (produktotiekių) apsaugos zonos (III skyrius, penktasis skirsnis)	2,5366	Magistralinių dujotiekių ir naftotiekių (produktotiekių) apsaugos zonos (III skyrius, penktasis skirsnis)	2,5364	-	2,5364
596.	3375/0003:0297	4400-5217-9178	Alytaus r. sav., Simno sen., Navininkai	2019-10-18	Žemės ūkio	Kiti žemės ūkio paskirties žemės sklypai	Kadastriniai matavimai (LKS-94)	Magistralinių dujotiekių ir naftotiekių (produktotiekių) apsaugos zonos (III skyrius, penktasis skirsnis)	0,7995	Magistralinių dujotiekių ir naftotiekių (produktotiekių) apsaugos zonos (III skyrius, penktasis skirsnis)	0,7985	-	0,7985
597.	3375/0003:0063	3375-0003-0063	Alytaus r. sav., Simno sen., Navininkai	2000-01-12	Žemės ūkio	-	Kadastriniai matavimai (LKS-94)	Magistralinių dujotiekių ir naftotiekių (produktotiekių) apsaugos zonos (III skyrius, penktasis skirsnis)	1,4986	Magistralinių dujotiekių ir naftotiekių (produktotiekių) apsaugos zonos (III skyrius, penktasis skirsnis)	1,4982	-	1,4982
598.	3375/0003:0237	4400-1040-8663	Alytaus r. sav., Simno sen., Navininkai	2007-02-12	Žemės ūkio	Kiti žemės ūkio paskirties žemės sklypai	Preliminarūs matavimai	Magistralinių dujotiekių ir naftotiekių (produktotiekių) apsaugos zonos (III skyrius, penktasis skirsnis)	0,4400	Magistralinių dujotiekių ir naftotiekių (produktotiekių) apsaugos zonos (III skyrius, penktasis skirsnis)	0,4382	-	0,4382
599.	3375/0003:0123	3375-0003-0123	Alytaus r. sav., Simno sen., Navininkai	2003-01-06	Žemės ūkio	-	Preliminarūs matavimai	Magistralinių dujotiekių ir naftotiekių (produktotiekių) apsaugos zonos (III skyrius, penktasis skirsnis)	0,0600	Magistralinių dujotiekių ir naftotiekių (produktotiekių) apsaugos zonos (III skyrius, penktasis skirsnis)	0,0599	-	0,0600
600.	3375/0003:0108	3375-0003-0108	Alytaus r. sav., Simno sen., Navininkai	2002-05-10	Žemės ūkio	-	Preliminarūs matavimai	Magistralinių dujotiekių ir naftotiekių (produktotiekių) apsaugos zonos (III skyrius, penktasis skirsnis)	0,2900	Magistralinių dujotiekių ir naftotiekių (produktotiekių) apsaugos zonos (III skyrius, penktasis skirsnis)	0,3425	-	0,3425

Eil. Nr.	Žemės sklypo kadastrinis numeris	Žemės sklypo unikalus numeris	Žemės sklypo adresas	Žemės sklypo suformavimo metai	Žemės sklypo paskirtis	Žemės sklypo naudojimo būdas	Žemės sklypo matavimų tipas	Esamos apsaugos zonos pavadinimas	Esamos apsaugos zonos plotas, ha	Planu nustatomos apsaugos zonos pavadinimas	Planu nustatomos apsaugos zonos plotas, ha	Planu nustatomos apsaugos zonos plotas, persidengiantis su kitų operatorių nustatytų apsaugos zonų plotu, ha	Iregistruotų ir Planu nustatomų apsaugos zonų bendras plotas, ha
601.	3375/0003:0085	3375-0003-0085	Alytaus r. sav., Simno sen., Navininkai	2001-01-15	Žemės ūkio	-	Preliminarūs matavimai	Magistralinių dujotiekių ir naftotiekių (produktotiekių) apsaugos zonos (III skyrius, penktasis skirsnis)	0,1900	Magistralinių dujotiekių ir naftotiekių (produktotiekių) apsaugos zonos (III skyrius, penktasis skirsnis)	0,1899	-	0,1900
								-	-	Elektros tinklų apsaugos zonos (III skyrius ketvirtasis skirsnis)	0,0002	-	0,0002
602.	3375/0003:0051	3375-0003-0051	Alytaus r. sav., Simno sen., Navininkai	1998-11-03	Žemės ūkio	-	Preliminarūs matavimai	Magistralinių dujotiekių ir naftotiekių (produktotiekių) apsaugos zonos (III skyrius, penktasis skirsnis)	0,1600	Magistralinių dujotiekių ir naftotiekių (produktotiekių) apsaugos zonos (III skyrius, penktasis skirsnis)	0,2125	-	0,2125
603.	3375/0004:0246	4400-1174-4284	Alytaus r. sav., Simno sen., Ostampas	2007-07-31	Žemės ūkio	Kiti žemės ūkio paskirties žemės sklypai	Preliminarūs matavimai	Magistralinių dujotiekių ir naftotiekių (produktotiekių) apsaugos zonos (III skyrius, penktasis skirsnis)	0,2600	Magistralinių dujotiekių ir naftotiekių (produktotiekių) apsaugos zonos (III skyrius, penktasis skirsnis)	0,2543	-	0,2543
604.	3375/0004:0056	3375-0004-0056	Alytaus r. sav., Simno sen., Ostampas	2000-08-30	Žemės ūkio	-	Preliminarūs matavimai	Magistralinių dujotiekių ir naftotiekių (produktotiekių) apsaugos zonos (III skyrius, penktasis skirsnis)	1,0200	Magistralinių dujotiekių ir naftotiekių (produktotiekių) apsaugos zonos (III skyrius, penktasis skirsnis)	1,0226	-	1,0226
								-	-	Elektros tinklų apsaugos zonos (III skyrius ketvirtasis skirsnis)	0,0003	-	0,0003
605.	3375/0004:0023	3375-0004-0023	Alytaus r. sav., Simno sen., Ostampas	1997-01-05	Žemės ūkio	-	Preliminarūs matavimai	Magistralinių dujotiekių ir naftotiekių (produktotiekių) apsaugos zonos (III skyrius, penktasis skirsnis)	1,7000	Magistralinių dujotiekių ir naftotiekių (produktotiekių) apsaugos zonos (III skyrius, penktasis skirsnis)	1,7050	-	1,7050
606.	3375/0004:0199	4400-0469-0739	Alytaus r. sav., Simno sen., Ostampas	2004-12-08	Žemės ūkio	-	Preliminarūs matavimai	Magistralinių dujotiekių ir naftotiekių (produktotiekių) apsaugos zonos (III skyrius, penktasis skirsnis)	0,2100	Magistralinių dujotiekių ir naftotiekių (produktotiekių) apsaugos zonos (III skyrius, penktasis skirsnis)	0,1949	-	0,1949
607.	3375/0004:0309	4400-4058-1251	Alytaus r. sav., Simno sen., Ostampas	2016-01-04	Žemės ūkio	Kiti žemės ūkio paskirties žemės sklypai	Kadastriniai matavimai (LKS-94)	-	-	Magistralinių dujotiekių ir naftotiekių (produktotiekių) apsaugos zonos (III skyrius, penktasis skirsnis)	0,2836	-	0,2836
608.	3375/0004:0004	3375-0004-0004	Alytaus r. sav., Simno sen., Ostampas	1993-12-13	Žemės ūkio	Kiti žemės ūkio paskirties žemės sklypai	Kadastriniai matavimai (LKS-94)	Magistralinių dujotiekių ir naftotiekių (produktotiekių) apsaugos zonos (III skyrius, penktasis skirsnis)	0,6600	Magistralinių dujotiekių ir naftotiekių (produktotiekių) apsaugos zonos (III skyrius, penktasis skirsnis)	0,6786	-	0,6786
609.	3375/0004:0048	3375-0004-0048	Alytaus r. sav., Simno sen., Ostampas	2000-03-29	Žemės ūkio	-	Preliminarūs matavimai	Magistralinių dujotiekių ir naftotiekių (produktotiekių) apsaugos zonos (III skyrius, penktasis skirsnis)	1,8500	Magistralinių dujotiekių ir naftotiekių (produktotiekių) apsaugos zonos (III skyrius, penktasis skirsnis)	1,8539	-	1,8539
								-	-	Elektros tinklų apsaugos zonos (III skyrius ketvirtasis skirsnis)	0,0139	-	0,0139
610.	3375/0004:0014	3375-0004-0014	Alytaus r. sav., Simno sen., Ostampas, Ostampo g. 19	1993-12-13	Žemės ūkio	-	Preliminarūs matavimai	Magistralinių dujotiekių ir naftotiekių (produktotiekių) apsaugos zonos (III skyrius, penktasis skirsnis)	0,6100	Magistralinių dujotiekių ir naftotiekių (produktotiekių) apsaugos zonos (III skyrius, penktasis skirsnis)	0,6107	-	0,6107
611.	3378/0005:0057	3378-0005-0057	Alytaus r. sav., Simno sen., Pasimniai	1997-12-05	Žemės ūkio	-	Preliminarūs matavimai	Magistralinių dujotiekių ir naftotiekių (produktotiekių) apsaugos zonos (III skyrius, penktasis skirsnis)	0,9400	Magistralinių dujotiekių ir naftotiekių (produktotiekių) apsaugos zonos (III skyrius, penktasis skirsnis)	0,9425	-	0,9425
612.	3378/0005:0036	3378-0005-0036	Alytaus r. sav., Simno sen., Pasimniai	1995-08-04	Žemės ūkio	-	Preliminarūs matavimai	Magistralinių dujotiekių ir naftotiekių (produktotiekių) apsaugos zonos (III skyrius, penktasis skirsnis)	0,4099	Magistralinių dujotiekių ir naftotiekių (produktotiekių) apsaugos zonos (III skyrius, penktasis skirsnis)	0,4083	-	0,4083

Eil. Nr.	Žemės sklypo kadastrinis numeris	Žemės sklypo unikalus numeris	Žemės sklypo adresas	Žemės sklypo suformavimo metai	Žemės sklypo paskirtis	Žemės sklypo naudojimo būdas	Žemės sklypo matavimų tipas	Esamos apsaugos zonos pavadinimas	Esamos apsaugos zonos plotas, ha	Planu nustatomos apsaugos zonos pavadinimas	Planu nustatomos apsaugos zonos plotas, ha	Planu nustatomos apsaugos zonos plotas, persidengiantis su kitų operatorių nustatytų apsaugos zonų plotu, ha	Įregistruotų ir Planu nustatomų apsaugos zonų bendras plotas, ha
613.	3378/0005:0014	3378-0005-0014	Alytaus r. sav., Simno sen., Pasimniai	1995-09-05	Žemės ūkio	-	Preliminarūs matavimai	Magistralinių dujotiekių ir naftotiekių (produktotiekių) apsaugos zonos (III skyrius, penktasis skirsnis)	0,5600	Magistralinių dujotiekių ir naftotiekių (produktotiekių) apsaugos zonos (III skyrius, penktasis skirsnis)	0,5622	-	0,5622
614.	3378/0005:0068	3378-0005-0068	Alytaus r. sav., Simno sen., Pasimniai	1998-02-18	Žemės ūkio	Kiti žemės ūkio paskirties žemės sklypai	Kadastriniai matavimai (LKS-94)	Magistralinių dujotiekių ir naftotiekių (produktotiekių) apsaugos zonos (III skyrius, penktasis skirsnis)	0,4367	Magistralinių dujotiekių ir naftotiekių (produktotiekių) apsaugos zonos (III skyrius, penktasis skirsnis)	0,4367	-	0,4367
615.	3378/0005:0294	4400-0376-5578	Alytaus r. sav., Simno sen., Pasimniai	2004-08-17	Žemės ūkio	-	Preliminarūs matavimai	Magistralinių dujotiekių ir naftotiekių (produktotiekių) apsaugos zonos (III skyrius, penktasis skirsnis)	0,2000	Magistralinių dujotiekių ir naftotiekių (produktotiekių) apsaugos zonos (III skyrius, penktasis skirsnis)	0,2027	-	0,2027
616.	3378/0005:0018	3378-0005-0018	Alytaus r. sav., Simno sen., Pasimniai	1996-01-04	Žemės ūkio	-	Preliminarūs matavimai	Magistralinių dujotiekių ir naftotiekių (produktotiekių) apsaugos zonos (III skyrius, penktasis skirsnis)	1,5300	Magistralinių dujotiekių ir naftotiekių (produktotiekių) apsaugos zonos (III skyrius, penktasis skirsnis)	1,5286	-	1,5286
617.	3378/0005:0297	4400-0379-3100	Alytaus r. sav., Simno sen., Pasimniai	2004-08-20	Žemės ūkio	Kiti žemės ūkio paskirties žemės sklypai	Kadastriniai matavimai (LKS-94)	Magistralinių dujotiekių ir naftotiekių (produktotiekių) apsaugos zonos (III skyrius, penktasis skirsnis)	1,2972	Magistralinių dujotiekių ir naftotiekių (produktotiekių) apsaugos zonos (III skyrius, penktasis skirsnis)	1,2978	-	1,2978
618.	3375/0004:0267	4400-2039-5326	Alytaus r. sav., Simno sen., Saulėnai	2010-04-09	Žemės ūkio	Kiti žemės ūkio paskirties žemės sklypai	Kadastriniai matavimai (LKS-94)	Magistralinių dujotiekių ir naftotiekių (produktotiekių) apsaugos zonos (III skyrius, penktasis skirsnis)	0,6682	Magistralinių dujotiekių ir naftotiekių (produktotiekių) apsaugos zonos (III skyrius, penktasis skirsnis)	0,6690	-	0,6690
								Elektros tinklų apsaugos zonos (III skyrius ketvirtasis skirsnis)	0,1574	Elektros tinklų apsaugos zonos (III skyrius ketvirtasis skirsnis)	0,0003	-	0,1577
619.	3375/0004:0131	4400-0017-7182	Alytaus r. sav., Simno sen., Saulėnai	2003-06-02	Žemės ūkio	-	Preliminarūs matavimai	Magistralinių dujotiekių ir naftotiekių (produktotiekių) apsaugos zonos (III skyrius, penktasis skirsnis)	0,5300	Magistralinių dujotiekių ir naftotiekių (produktotiekių) apsaugos zonos (III skyrius, penktasis skirsnis)	0,5273	-	0,5273
620.	3375/0004:0293	4400-2311-6378	Alytaus r. sav., Simno sen., Saulėnai	2012-03-01	Žemės ūkio	Kiti žemės ūkio paskirties žemės sklypai	Kadastriniai matavimai (LKS-94)	Magistralinių dujotiekių ir naftotiekių (produktotiekių) apsaugos zonos (III skyrius, penktasis skirsnis)	0,9449	Magistralinių dujotiekių ir naftotiekių (produktotiekių) apsaugos zonos (III skyrius, penktasis skirsnis)	0,9451	-	0,9451
621.	3375/0004:0032	3375-0004-0032	Alytaus r. sav., Simno sen., Saulėnai	1998-08-06	Žemės ūkio	-	Preliminarūs matavimai	Magistralinių dujotiekių ir naftotiekių (produktotiekių) apsaugos zonos (III skyrius, penktasis skirsnis)	0,7200	Magistralinių dujotiekių ir naftotiekių (produktotiekių) apsaugos zonos (III skyrius, penktasis skirsnis)	0,6861	-	0,6861
622.	3375/0004:0266	4400-2039-4794	Alytaus r. sav., Simno sen., Saulėnai	2010-04-09	Žemės ūkio	Kiti žemės ūkio paskirties žemės sklypai	Kadastriniai matavimai (LKS-94)	Magistralinių dujotiekių ir naftotiekių (produktotiekių) apsaugos zonos (III skyrius, penktasis skirsnis)	2,2357	Magistralinių dujotiekių ir naftotiekių (produktotiekių) apsaugos zonos (III skyrius, penktasis skirsnis)	2,2359	-	2,2359
623.	3375/0004:0282	4400-2193-4418	Alytaus r. sav., Simno sen., Saulėnai	2011-07-15	Žemės ūkio	Kiti žemės ūkio paskirties žemės sklypai	Preliminarūs matavimai	Magistralinių dujotiekių ir naftotiekių (produktotiekių) apsaugos zonos (III skyrius, penktasis skirsnis)	0,0100	Magistralinių dujotiekių ir naftotiekių (produktotiekių) apsaugos zonos (III skyrius, penktasis skirsnis)	0,0036	-	0,0036
624.	3375/0004:0171	4400-0341-6800	Alytaus r. sav., Simno sen., Saulėnai	2004-07-01	Žemės ūkio	-	Preliminarūs matavimai	Magistralinių dujotiekių ir naftotiekių (produktotiekių) apsaugos zonos (III skyrius, penktasis skirsnis)	0,6500	Magistralinių dujotiekių ir naftotiekių (produktotiekių) apsaugos zonos (III skyrius, penktasis skirsnis)	0,6360	-	0,6360
								-	-	Elektros tinklų apsaugos zonos (III skyrius ketvirtasis skirsnis)	0,0003	-	0,0003
625.	3375/0004:0220	4400-0725-3447	Alytaus r. sav., Simno sen., Saulėnai	2005-11-14	Žemės ūkio	Kiti žemės ūkio paskirties žemės sklypai	Preliminarūs matavimai	Magistralinių dujotiekių ir naftotiekių (produktotiekių) apsaugos zonos (III skyrius,	0,8900	Magistralinių dujotiekių ir naftotiekių (produktotiekių) apsaugos zonos (III skyrius,	0,8918	-	0,8918

Eil. Nr.	Žemės sklypo kadastrinis numeris	Žemės sklypo unikalus numeris	Žemės sklypo adresas	Žemės sklypo suformavimo metai	Žemės sklypo paskirtis	Žemės sklypo naudojimo būdas	Žemės sklypo matavimų tipas	Esamos apsaugos zonos pavadinimas	Esamos apsaugos zonos plotas, ha	Planu nustatomos apsaugos zonos pavadinimas	Planu nustatomos apsaugos zonos plotas, ha	Planu nustatomos apsaugos zonos plotas, persidengiantis su kitų operatorių nustatytų apsaugos zonų plotu, ha	Iregistruotų ir Planu nustatomų apsaugos zonų bendras plotas, ha
								penktasis skirsnis)		penktasis skirsnis)			
626.	3375/0004:0013	3375-0004-0013	Alytaus r. sav., Simno sen., Saulėnai	1993-12-13	Žemės ūkio	Kiti žemės ūkio paskirties žemės sklypai	Kadastriniai matavimai (LKS-94)	Magistralinių dujotiekių ir naftotiekių (produktotiekių) apsaugos zonos (III skyrius, penktasis skirsnis)	1,2071	Magistralinių dujotiekių ir naftotiekių (produktotiekių) apsaugos zonos (III skyrius, penktasis skirsnis)	1,2061	-	1,2061
627.	3378/0005:0307	4400-0472-8870	Alytaus r. sav., Simno sen., Skituriai	2004-12-13	Žemės ūkio	-	Preliminarūs matavimai	Magistralinių dujotiekių ir naftotiekių (produktotiekių) apsaugos zonos (III skyrius, penktasis skirsnis)	0,3200	Magistralinių dujotiekių ir naftotiekių (produktotiekių) apsaugos zonos (III skyrius, penktasis skirsnis)	0,3174	-	0,3174
628.	3378/0005:0047	3378-0005-0047	Alytaus r. sav., Simno sen., Skituriai	1995-05-09	Žemės ūkio	-	Preliminarūs matavimai	Magistralinių dujotiekių ir naftotiekių (produktotiekių) apsaugos zonos (III skyrius, penktasis skirsnis)	0,8700	Magistralinių dujotiekių ir naftotiekių (produktotiekių) apsaugos zonos (III skyrius, penktasis skirsnis)	0,8685	-	0,8685
629.	3378/0005:0102	3378-0005-0102	Alytaus r. sav., Simno sen., Skituriai	1999-05-05	Žemės ūkio	Kiti žemės ūkio paskirties žemės sklypai	Kadastriniai matavimai (LKS-94)	Magistralinių dujotiekių ir naftotiekių (produktotiekių) apsaugos zonos (III skyrius, penktasis skirsnis)	0,6899	Magistralinių dujotiekių ir naftotiekių (produktotiekių) apsaugos zonos (III skyrius, penktasis skirsnis)	0,6618	-	0,6618
								Elektros tinklų apsaugos zonos (III skyrius ketvirtasis skirsnis)	0,0758	Elektros tinklų apsaugos zonos (III skyrius ketvirtasis skirsnis)	0,0001	-	0,0759
630.	3378/0005:0267	4400-0210-8483	Alytaus r. sav., Simno sen., Skituriai	2004-02-11	Žemės ūkio	-	Preliminarūs matavimai	Magistralinių dujotiekių ir naftotiekių (produktotiekių) apsaugos zonos (III skyrius, penktasis skirsnis)	0,2300	Magistralinių dujotiekių ir naftotiekių (produktotiekių) apsaugos zonos (III skyrius, penktasis skirsnis)	0,2332	-	0,2332
631.	3378/0005:0141	3378-0005-0141	Alytaus r. sav., Simno sen., Skituriai	2000-12-28	Žemės ūkio	-	Preliminarūs matavimai	Magistralinių dujotiekių ir naftotiekių (produktotiekių) apsaugos zonos (III skyrius, penktasis skirsnis)	0,2000	Magistralinių dujotiekių ir naftotiekių (produktotiekių) apsaugos zonos (III skyrius, penktasis skirsnis)	0,2017	-	0,2017
632.	3378/0005:0159	3378-0005-0159	Alytaus r. sav., Simno sen., Skituriai	2001-12-13	Žemės ūkio	-	Preliminarūs matavimai	Magistralinių dujotiekių ir naftotiekių (produktotiekių) apsaugos zonos (III skyrius, penktasis skirsnis)	0,2200	Magistralinių dujotiekių ir naftotiekių (produktotiekių) apsaugos zonos (III skyrius, penktasis skirsnis)	0,2242	-	0,2242
633.	3378/0005:0092	3378-0005-0092	Alytaus r. sav., Simno sen., Skituriai	1999-02-01	Žemės ūkio	Kiti žemės ūkio paskirties žemės sklypai	Kadastriniai matavimai (LKS-94)	Magistralinių dujotiekių ir naftotiekių (produktotiekių) apsaugos zonos (III skyrius, penktasis skirsnis)	0,6600	Magistralinių dujotiekių ir naftotiekių (produktotiekių) apsaugos zonos (III skyrius, penktasis skirsnis)	0,6568	-	0,6568
634.	3378/0005:0113	3378-0005-0113	Alytaus r. sav., Simno sen., Skituriai	1999-10-15	Žemės ūkio	-	Preliminarūs matavimai	Magistralinių dujotiekių ir naftotiekių (produktotiekių) apsaugos zonos (III skyrius, penktasis skirsnis)	1,1800	Magistralinių dujotiekių ir naftotiekių (produktotiekių) apsaugos zonos (III skyrius, penktasis skirsnis)	1,1818	-	1,1818
635.	3378/0005:0090	3378-0005-0090	Alytaus r. sav., Simno sen., Skituriai	1999-02-01	Žemės ūkio	Kiti žemės ūkio paskirties žemės sklypai	Kadastriniai matavimai (LKS-94)	Magistralinių dujotiekių ir naftotiekių (produktotiekių) apsaugos zonos (III skyrius, penktasis skirsnis)	0,7455	Magistralinių dujotiekių ir naftotiekių (produktotiekių) apsaugos zonos (III skyrius, penktasis skirsnis)	0,7455	-	0,7455
636.	3378/0005:0037	3378-0005-0037	Alytaus r. sav., Simno sen., Skituriai	1995-03-29	Žemės ūkio	Kiti žemės ūkio paskirties žemės sklypai	Kadastriniai matavimai (LKS-94)	Magistralinių dujotiekių ir naftotiekių (produktotiekių) apsaugos zonos (III skyrius, penktasis skirsnis)	1,2295	Magistralinių dujotiekių ir naftotiekių (produktotiekių) apsaugos zonos (III skyrius, penktasis skirsnis)	1,2295	-	1,2295
								Elektros tinklų apsaugos zonos (III skyrius ketvirtasis skirsnis)	2,0550	Elektros tinklų apsaugos zonos (III skyrius ketvirtasis skirsnis)	0,0002	-	2,0552
637.	3378/0005:0203	3378-0005-0203	Alytaus r. sav., Simno sen., Skituriai	2002-10-14	Žemės ūkio	-	Preliminarūs matavimai	Magistralinių dujotiekių ir naftotiekių (produktotiekių) apsaugos zonos (III skyrius, penktasis skirsnis)	0,1100	Magistralinių dujotiekių ir naftotiekių (produktotiekių) apsaugos zonos (III skyrius, penktasis skirsnis)	0,1084	-	0,1084

Eil. Nr.	Žemės sklypo kadastrinis numeris	Žemės sklypo unikalus numeris	Žemės sklypo adresas	Žemės sklypo suformavimo metai	Žemės sklypo paskirtis	Žemės sklypo naudojimo būdas	Žemės sklypo matavimų tipas	Esamos apsaugos zonos pavadinimas	Esamos apsaugos zonos plotas, ha	Planu nustatomos apsaugos zonos pavadinimas	Planu nustatomos apsaugos zonos plotas, ha	Planu nustatomos apsaugos zonos plotas, persidengiantis su kitų operatorių nustatytų apsaugos zonų plotu, ha	Iregistruotų ir Planu nustatomų apsaugos zonų bendras plotas, ha
								-	-	Elektros tinklų apsaugos zonos (III skyrius ketvirtasis skirsnis)	0,0003	-	0,0003
638.	3378/0005:0361	4400-2022-1301	Alytaus r. sav., Simno sen., Skituriai	2010-02-08	Žemės ūkio	Kiti žemės ūkio paskirties žemės sklypai	Preliminarūs matavimai	Magistralinių dujotiekių ir naftotiekių (produktotiekių) apsaugos zonos (III skyrius, penktasis skirsnis)	0,4400	Magistralinių dujotiekių ir naftotiekių (produktotiekių) apsaugos zonos (III skyrius, penktasis skirsnis)	0,4437	-	0,4437
639.	3378/0005:0191	3378-0005-0191	Alytaus r. sav., Simno sen., Skituriai	2002-06-07	Žemės ūkio	-	Preliminarūs matavimai	Magistralinių dujotiekių ir naftotiekių (produktotiekių) apsaugos zonos (III skyrius, penktasis skirsnis)	0,2400	Magistralinių dujotiekių ir naftotiekių (produktotiekių) apsaugos zonos (III skyrius, penktasis skirsnis)	0,2362	-	0,2362
640.	3378/0005:0324	4400-0626-5487	Alytaus r. sav., Simno sen., Skituriai	2005-06-28	Žemės ūkio	Kiti žemės ūkio paskirties žemės sklypai	Kadastriniai matavimai (LKS-94)	Magistralinių dujotiekių ir naftotiekių (produktotiekių) apsaugos zonos (III skyrius, penktasis skirsnis)	0,1000	Magistralinių dujotiekių ir naftotiekių (produktotiekių) apsaugos zonos (III skyrius, penktasis skirsnis)	0,1230	-	0,1230
641.	3378/0005:0291	4400-0272-5424	Alytaus r. sav., Simno sen., Skituriai	2004-04-15	Žemės ūkio	-	Preliminarūs matavimai	Magistralinių dujotiekių ir naftotiekių (produktotiekių) apsaugos zonos (III skyrius, penktasis skirsnis)	0,5400	Magistralinių dujotiekių ir naftotiekių (produktotiekių) apsaugos zonos (III skyrius, penktasis skirsnis)	0,5291	-	0,5291
642.	3378/0005:0156	3378-0005-0156	Alytaus r. sav., Simno sen., Skituriai	2001-12-13	Žemės ūkio	-	Preliminarūs matavimai	Magistralinių dujotiekių ir naftotiekių (produktotiekių) apsaugos zonos (III skyrius, penktasis skirsnis)	0,3400	Magistralinių dujotiekių ir naftotiekių (produktotiekių) apsaugos zonos (III skyrius, penktasis skirsnis)	0,3449	-	0,3449
643.	3378/0005:0253	4400-0165-3040	Alytaus r. sav., Simno sen., Skituriai	2003-12-16	Žemės ūkio	-	Preliminarūs matavimai	Magistralinių dujotiekių ir naftotiekių (produktotiekių) apsaugos zonos (III skyrius, penktasis skirsnis)	0,2200	Magistralinių dujotiekių ir naftotiekių (produktotiekių) apsaugos zonos (III skyrius, penktasis skirsnis)	0,2226	-	0,2226
644.	3378/0005:0094	3378-0005-0094	Alytaus r. sav., Simno sen., Skituriai, Skiturių g. 16	1999-02-10	Žemės ūkio	-	Preliminarūs matavimai	Magistralinių dujotiekių ir naftotiekių (produktotiekių) apsaugos zonos (III skyrius, penktasis skirsnis)	0,4800	Magistralinių dujotiekių ir naftotiekių (produktotiekių) apsaugos zonos (III skyrius, penktasis skirsnis)	0,4777	-	0,4777
645.	3378/0005:0163	3378-0005-0163	Alytaus r. sav., Simno sen., Zailiai	2002-01-08	Žemės ūkio	-	Preliminarūs matavimai	Magistralinių dujotiekių ir naftotiekių (produktotiekių) apsaugos zonos (III skyrius, penktasis skirsnis)	0,5400	Magistralinių dujotiekių ir naftotiekių (produktotiekių) apsaugos zonos (III skyrius, penktasis skirsnis)	0,5419	-	0,5419
Bendras žemės sklypu, kuriems planu nustatomos MD ir naftotiekių (produktotiekių) apsaugos zonos (III skyrius, penktasis skirsnis) (kodas 107) plotas, ha											7,7256	-	-
Bendras žemės sklypu, kuriems įregistruotos, bet planu tikslinamas MD ir naftotiekių (produktotiekių) apsaugos zonos (III skyrius, penktasis skirsnis) (kodas 107) plotas, ha											290,6157	-	-
Bendras žemės sklypu, kuriems nustatytos ir įregistruotos MD ir naftotiekių (produktotiekių) apsaugos zonos (III skyrius, penktasis skirsnis) (kodas 107) plotas, ha											29,3949	-	-
Bendras žemės sklypu, kuriems planu nustatomos elektros tinklų apsaugos zonos (III skyrius, ketvirtasis skirsnis) (kodas 106) plotas, ha											0,5891	-	-
Bendras žemės sklypu, kuriems planu nustatomos elektroninių ryšių tinklų elektroninių ryšių infrastruktūros apsaugos zonos (III skyrius, ketvirtasis skirsnis) (kodas 101) plotas, ha											0,0448	-	-

2 lentelė. Laisvos valstybinės žemės teritorijos, kuriose nustatomos MD, elektroninių ryšių tinklų elektroninių ryšių infrastruktūros ir elektros tinklų apsaugos zonos

Nesuformuoto žemės sklypo Eil. Nr.	Kadastro vietovė	Planuojamos apsaugos zonos pavadinimas	Planuojamos apsaugos zonos plotas, ha	Nesuformuoto žemės sklypo centro koordinatė		Nesuformuoto sklypo naudotojo vardas, pavardė/įmonės pavadinimas
				X	Y	
1VŽ	Butrimonys	Magistralinių dujotiekių ir naftotiekių (produktotiekių) apsaugos zonos (III skyrius, penktasis skirsnis)	0,0871	6041195,86	515615,61	Nacionalinė žemės tarnyba prie Žemės ūkio ministerijos

Nesuformuoto žemės sklypo Eil. Nr.	Kadastro vietovė	Planuojamos apsaugos zonos pavadinimas	Planuojamos apsaugos zonos plotas, ha	Nesuformuoto žemės sklypo centro koordinatė		Nesuformuoto sklypo naudotojo vardas, pavardė/įmonės pavadinimas
				X	Y	
		Elektros tinklų apsaugos zonos (III skyrius ketvirtasis skirsnis)	0,0063	6041195,861	515615,6074	Nacionalinė žemės tarnyba prie Žemės ūkio ministerijos
2VŽ	Butrimonys	Magistralinių dujotiekių ir naftotiekių (produktotiekių) apsaugos zonos (III skyrius, penktasis skirsnis)	0,0105	6041186,89	515531,02	Nacionalinė žemės tarnyba prie Žemės ūkio ministerijos
3VŽ	Butrimonys	Magistralinių dujotiekių ir naftotiekių (produktotiekių) apsaugos zonos (III skyrius, penktasis skirsnis)	0,0303	6041168,02	515437,50	Nacionalinė žemės tarnyba prie Žemės ūkio ministerijos
4VŽ	Butrimonys	Magistralinių dujotiekių ir naftotiekių (produktotiekių) apsaugos zonos (III skyrius, penktasis skirsnis)	0,0274	6041169,52	515390,81	Nacionalinė žemės tarnyba prie Žemės ūkio ministerijos
5VŽ	Butrimonys	Magistralinių dujotiekių ir naftotiekių (produktotiekių) apsaugos zonos (III skyrius, penktasis skirsnis)	1,0408	6041149,21	515039,61	Nacionalinė žemės tarnyba prie Žemės ūkio ministerijos
6VŽ	Butrimonys	Magistralinių dujotiekių ir naftotiekių (produktotiekių) apsaugos zonos (III skyrius, penktasis skirsnis)	0,1546	6041092,95	514479,63	Nacionalinė žemės tarnyba prie Žemės ūkio ministerijos
7VŽ	Butrimonys	Magistralinių dujotiekių ir naftotiekių (produktotiekių) apsaugos zonos (III skyrius, penktasis skirsnis)	0,0530	6041276,17	513932,90	Nacionalinė žemės tarnyba prie Žemės ūkio ministerijos
8VŽ	Butrimonys	Magistralinių dujotiekių ir naftotiekių (produktotiekių) apsaugos zonos (III skyrius, penktasis skirsnis)	0,0885	6041368,94	513594,02	Nacionalinė žemės tarnyba prie Žemės ūkio ministerijos
9VŽ	Butrimonys	Magistralinių dujotiekių ir naftotiekių (produktotiekių) apsaugos zonos (III skyrius, penktasis skirsnis)	0,0592	6041569,33	513111,91	Nacionalinė žemės tarnyba prie Žemės ūkio ministerijos
10VŽ	Punia	Magistralinių dujotiekių ir naftotiekių (produktotiekių) apsaugos zonos (III skyrius, penktasis skirsnis)	0,0348	6041612,52	510499,58	Nacionalinė žemės tarnyba prie Žemės ūkio ministerijos
11VŽ	Punia	Magistralinių dujotiekių ir naftotiekių (produktotiekių) apsaugos zonos (III skyrius, penktasis skirsnis)	0,2975	6041575,62	510350,61	Nacionalinė žemės tarnyba prie Žemės ūkio ministerijos
12VŽ	Punia	Magistralinių dujotiekių ir naftotiekių (produktotiekių) apsaugos zonos (III skyrius, penktasis skirsnis)	0,1015	6041426,72	509824,47	Nacionalinė žemės tarnyba prie Žemės ūkio ministerijos
13VŽ	Punia	Magistralinių dujotiekių ir naftotiekių (produktotiekių) apsaugos zonos (III skyrius, penktasis skirsnis)	0,0376	6041389,29	509555,46	Nacionalinė žemės tarnyba prie Žemės ūkio ministerijos
14VŽ	Punia	Magistralinių dujotiekių ir naftotiekių (produktotiekių) apsaugos zonos (III skyrius, penktasis skirsnis)	0,5544	6041346,99	509361,28	Nacionalinė žemės tarnyba prie Žemės ūkio ministerijos
15VŽ	Butrimonys	Magistralinių dujotiekių ir naftotiekių (produktotiekių) apsaugos zonos (III skyrius, penktasis skirsnis)	0,8683	6044423,25	511609,51	Nacionalinė žemės tarnyba prie Žemės ūkio ministerijos
16VŽ	Punia	Magistralinių dujotiekių ir naftotiekių (produktotiekių) apsaugos zonos (III skyrius, penktasis skirsnis)	0,0619	6043438,25	511176,04	Nacionalinė žemės tarnyba prie Žemės ūkio ministerijos
17VŽ	Punia	Magistralinių dujotiekių ir naftotiekių (produktotiekių) apsaugos zonos (III skyrius, penktasis skirsnis)	0,5972	6042951,80	509550,32	Nacionalinė žemės tarnyba prie Žemės ūkio ministerijos
		Elektros tinklų apsaugos zonos (III skyrius ketvirtasis skirsnis)	0,0015	6042951,798	509550,315	Nacionalinė žemės tarnyba prie Žemės ūkio ministerijos
18VŽ	Punia	Magistralinių dujotiekių ir naftotiekių (produktotiekių) apsaugos zonos (III skyrius, penktasis skirsnis)	0,0687	6042334,11	509263,87	Nacionalinė žemės tarnyba prie Žemės ūkio ministerijos
19VŽ	Punia	Magistralinių dujotiekių ir naftotiekių (produktotiekių) apsaugos zonos (III skyrius, penktasis skirsnis)	0,0735	6044470,55	508409,02	Nacionalinė žemės tarnyba prie Žemės ūkio ministerijos
20VŽ	Punia	Magistralinių dujotiekių ir naftotiekių (produktotiekių) apsaugos zonos (III skyrius, penktasis skirsnis)	0,0726	6044061,64	508423,93	Nacionalinė žemės tarnyba prie Žemės ūkio ministerijos
21VŽ	Punia	Magistralinių dujotiekių ir naftotiekių (produktotiekių) apsaugos zonos (III skyrius, penktasis skirsnis)	0,0649	6043981,36	508454,66	Nacionalinė žemės tarnyba prie Žemės ūkio ministerijos
22VŽ	Punia	Magistralinių dujotiekių ir naftotiekių (produktotiekių) apsaugos zonos (III skyrius, penktasis skirsnis)	0,4119	6043647,20	508430,13	Nacionalinė žemės tarnyba prie Žemės ūkio ministerijos
23VŽ	Punia	Magistralinių dujotiekių ir naftotiekių (produktotiekių) apsaugos zonos (III skyrius, penktasis skirsnis)	0,0630	6043202,31	508157,57	Nacionalinė žemės tarnyba prie Žemės ūkio ministerijos
		Elektros tinklų apsaugos zonos (III skyrius ketvirtasis skirsnis)	0,0001	6043202,314	508157,5748	Nacionalinė žemės tarnyba prie Žemės ūkio ministerijos
24VŽ	Punia	Magistralinių dujotiekių ir naftotiekių (produktotiekių) apsaugos zonos (III skyrius, penktasis skirsnis)	0,0476	6042943,28	508224,11	Nacionalinė žemės tarnyba prie Žemės ūkio ministerijos
25VŽ	Punia	Elektros tinklų apsaugos zonos (III skyrius ketvirtasis skirsnis)	0,0000	6042842,742	508440,7338	Nacionalinė žemės tarnyba prie Žemės ūkio ministerijos
26VŽ	Punia	Elektros tinklų apsaugos zonos (III skyrius ketvirtasis skirsnis)	0,0083	6042901,922	508643,5123	Nacionalinė žemės tarnyba prie Žemės ūkio ministerijos
27VŽ	Punia	Magistralinių dujotiekių ir naftotiekių (produktotiekių) apsaugos zonos (III skyrius, penktasis skirsnis)	0,4288	6042624,25	508303,51	Nacionalinė žemės tarnyba prie Žemės ūkio ministerijos

Nesuformuoto žemės sklypo Eil. Nr.	Kadastro vietovė	Planuojamos apsaugos zonos pavadinimas	Planuojamos apsaugos zonos plotas, ha	Nesuformuoto žemės sklypo centro koordinatė		Nesuformuoto sklypo naudotojo vardas, pavardė/įmonės pavadinimas
				X	Y	
		Elektros tinklų apsaugos zonos (III skyrius ketvirtasis skirsnis)	0,0015	6042624,247	508303,5095	Nacionalinė žemės tarnyba prie Žemės ūkio ministerijos
28VŽ	Punia	Magistralinių dujotiekių ir naftotiekių (produktotiekių) apsaugos zonos (III skyrius, penktasis skirsnis)	0,0241	6042016,14	508383,30	Nacionalinė žemės tarnyba prie Žemės ūkio ministerijos
29VŽ	Punia	Magistralinių dujotiekių ir naftotiekių (produktotiekių) apsaugos zonos (III skyrius, penktasis skirsnis)	0,0578	6041733,91	508082,30	Nacionalinė žemės tarnyba prie Žemės ūkio ministerijos
30VŽ	Punia	Magistralinių dujotiekių ir naftotiekių (produktotiekių) apsaugos zonos (III skyrius, penktasis skirsnis)	0,0214	6041631,09	508033,58	Nacionalinė žemės tarnyba prie Žemės ūkio ministerijos
31VŽ	Punia	Magistralinių dujotiekių ir naftotiekių (produktotiekių) apsaugos zonos (III skyrius, penktasis skirsnis)	0,3145	6041579,16	508093,40	Nacionalinė žemės tarnyba prie Žemės ūkio ministerijos
		Elektros tinklų apsaugos zonos (III skyrius ketvirtasis skirsnis)	0,0003	6041579,163	508093,3988	Nacionalinė žemės tarnyba prie Žemės ūkio ministerijos
32VŽ	Punia	Magistralinių dujotiekių ir naftotiekių (produktotiekių) apsaugos zonos (III skyrius, penktasis skirsnis)	0,0721	6041546,83	508234,06	Nacionalinė žemės tarnyba prie Žemės ūkio ministerijos
33VŽ	Punia	Magistralinių dujotiekių ir naftotiekių (produktotiekių) apsaugos zonos (III skyrius, penktasis skirsnis)	0,0084	6041286,65	508452,68	Nacionalinė žemės tarnyba prie Žemės ūkio ministerijos
34VŽ	Punia	Magistralinių dujotiekių ir naftotiekių (produktotiekių) apsaugos zonos (III skyrius, penktasis skirsnis)	0,0182	6041253,59	507791,98	Nacionalinė žemės tarnyba prie Žemės ūkio ministerijos
35VŽ	Punia	Magistralinių dujotiekių ir naftotiekių (produktotiekių) apsaugos zonos (III skyrius, penktasis skirsnis)	0,0897	6040893,54	508367,56	Nacionalinė žemės tarnyba prie Žemės ūkio ministerijos
36VŽ	Punia	Magistralinių dujotiekių ir naftotiekių (produktotiekių) apsaugos zonos (III skyrius, penktasis skirsnis)	0,0418	6040977,16	507652,98	Nacionalinė žemės tarnyba prie Žemės ūkio ministerijos
37VŽ	Punia	Magistralinių dujotiekių ir naftotiekių (produktotiekių) apsaugos zonos (III skyrius, penktasis skirsnis)	0,0413	6040666,48	508147,39	Nacionalinė žemės tarnyba prie Žemės ūkio ministerijos
38VŽ	Punia	Magistralinių dujotiekių ir naftotiekių (produktotiekių) apsaugos zonos (III skyrius, penktasis skirsnis)	0,0609	6040626,37	508137,67	Nacionalinė žemės tarnyba prie Žemės ūkio ministerijos
39VŽ	Punia	Magistralinių dujotiekių ir naftotiekių (produktotiekių) apsaugos zonos (III skyrius, penktasis skirsnis)	0,0131	6040906,84	507603,64	Nacionalinė žemės tarnyba prie Žemės ūkio ministerijos
40VŽ	Punia	Magistralinių dujotiekių ir naftotiekių (produktotiekių) apsaugos zonos (III skyrius, penktasis skirsnis)	0,0033	6040801,79	507394,30	Nacionalinė žemės tarnyba prie Žemės ūkio ministerijos
41VŽ	Punia	Magistralinių dujotiekių ir naftotiekių (produktotiekių) apsaugos zonos (III skyrius, penktasis skirsnis)	0,1394	6040264,26	507887,62	Nacionalinė žemės tarnyba prie Žemės ūkio ministerijos
42VŽ	Punia	Magistralinių dujotiekių ir naftotiekių (produktotiekių) apsaugos zonos (III skyrius, penktasis skirsnis)	0,0030	6040714,87	507285,76	Nacionalinė žemės tarnyba prie Žemės ūkio ministerijos
43VŽ	Punia	Magistralinių dujotiekių ir naftotiekių (produktotiekių) apsaugos zonos (III skyrius, penktasis skirsnis)	0,1626	6040661,25	507276,78	Nacionalinė žemės tarnyba prie Žemės ūkio ministerijos
44VŽ	Punia	Magistralinių dujotiekių ir naftotiekių (produktotiekių) apsaugos zonos (III skyrius, penktasis skirsnis)	0,1926	6040613,01	507265,78	Nacionalinė žemės tarnyba prie Žemės ūkio ministerijos
45VŽ	Punia	Magistralinių dujotiekių ir naftotiekių (produktotiekių) apsaugos zonos (III skyrius, penktasis skirsnis)	0,0311	6040008,27	507609,57	Nacionalinė žemės tarnyba prie Žemės ūkio ministerijos
46VŽ	Punia	Magistralinių dujotiekių ir naftotiekių (produktotiekių) apsaugos zonos (III skyrius, penktasis skirsnis)	0,9897	6040325,84	507095,92	Nacionalinė žemės tarnyba prie Žemės ūkio ministerijos
		Elektros tinklų apsaugos zonos (III skyrius ketvirtasis skirsnis)	0,0003	6040325,843	507095,9194	Nacionalinė žemės tarnyba prie Žemės ūkio ministerijos
47VŽ	Punia	Magistralinių dujotiekių ir naftotiekių (produktotiekių) apsaugos zonos (III skyrius, penktasis skirsnis)	0,0501	6039901,40	507551,19	Nacionalinė žemės tarnyba prie Žemės ūkio ministerijos
		Elektros tinklų apsaugos zonos (III skyrius ketvirtasis skirsnis)	0,0003	6039901,403	507551,1902	Nacionalinė žemės tarnyba prie Žemės ūkio ministerijos
48VŽ	Punia	Magistralinių dujotiekių ir naftotiekių (produktotiekių) apsaugos zonos (III skyrius, penktasis skirsnis)	0,1197	6040090,03	506812,35	Nacionalinė žemės tarnyba prie Žemės ūkio ministerijos
49VŽ	Punia	Magistralinių dujotiekių ir naftotiekių (produktotiekių) apsaugos zonos (III skyrius, penktasis skirsnis)	0,0255	6039703,20	506361,65	Nacionalinė žemės tarnyba prie Žemės ūkio ministerijos
50VŽ	Punia	Magistralinių dujotiekių ir naftotiekių (produktotiekių) apsaugos zonos (III skyrius, penktasis skirsnis)	0,0315	6038944,21	506445,80	Nacionalinė žemės tarnyba prie Žemės ūkio ministerijos
51VŽ	Punia	Magistralinių dujotiekių ir naftotiekių (produktotiekių) apsaugos zonos (III skyrius, penktasis skirsnis)	0,2572	6039278,97	505970,64	Nacionalinė žemės tarnyba prie Žemės ūkio ministerijos
52VŽ	Punia	Magistralinių dujotiekių ir naftotiekių (produktotiekių) apsaugos zonos (III skyrius, penktasis skirsnis)	0,3782	6039067,56	505850,10	Nacionalinė žemės tarnyba prie Žemės ūkio ministerijos

Nesuforuoto žemės sklypo Eil. Nr.	Kadastro vietovė	Planuojamos apsaugos zonos pavadinimas	Planuojamos apsaugos zonos plotas, ha	Nesuforuoto žemės sklypo centro koordinatė		Nesuforuoto sklypo naudotojo vardas, pavardė/įmonės pavadinimas
				X	Y	
53VŽ	Punia	Magistralinių dujotiekių ir naftotiekių (produktotiekių) apsaugos zonos (III skyrius, penktasis skirsnis)	0,0001	6038819,15	506350,21	Nacionalinė žemės tarnyba prie Žemės ūkio ministerijos
54VŽ	Punia	Magistralinių dujotiekių ir naftotiekių (produktotiekių) apsaugos zonos (III skyrius, penktasis skirsnis)	0,0207	6038851,50	505580,75	Nacionalinė žemės tarnyba prie Žemės ūkio ministerijos
55VŽ	Punia	Magistralinių dujotiekių ir naftotiekių (produktotiekių) apsaugos zonos (III skyrius, penktasis skirsnis)	0,2859	6038255,71	505920,33	Nacionalinė žemės tarnyba prie Žemės ūkio ministerijos
56VŽ	Punia	Magistralinių dujotiekių ir naftotiekių (produktotiekių) apsaugos zonos (III skyrius, penktasis skirsnis)	0,0633	6038026,84	505276,19	Nacionalinė žemės tarnyba prie Žemės ūkio ministerijos
		Elektros tinklų apsaugos zonos (III skyrius ketvirtasis skirsnis)	0,0025	6038026,842	505276,1908	Nacionalinė žemės tarnyba prie Žemės ūkio ministerijos
57VŽ	Punia	Elektros tinklų apsaugos zonos (III skyrius ketvirtasis skirsnis)	0,0059	6037998,388	505349,868	Nacionalinė žemės tarnyba prie Žemės ūkio ministerijos
58VŽ	Punia	Magistralinių dujotiekių ir naftotiekių (produktotiekių) apsaugos zonos (III skyrius, penktasis skirsnis)	0,0713	6037756,60	505263,24	Nacionalinė žemės tarnyba prie Žemės ūkio ministerijos
59VŽ	Punia	Magistralinių dujotiekių ir naftotiekių (produktotiekių) apsaugos zonos (III skyrius, penktasis skirsnis)	0,0000	6036862,40	505242,74	Nacionalinė žemės tarnyba prie Žemės ūkio ministerijos
60VŽ	Punia	Magistralinių dujotiekių ir naftotiekių (produktotiekių) apsaugos zonos (III skyrius, penktasis skirsnis)	0,3300	6036314,98	505216,92	Nacionalinė žemės tarnyba prie Žemės ūkio ministerijos
61VŽ	Punia	Magistralinių dujotiekių ir naftotiekių (produktotiekių) apsaugos zonos (III skyrius, penktasis skirsnis)	0,7084	6036126,13	505189,79	Nacionalinė žemės tarnyba prie Žemės ūkio ministerijos
62VŽ	Vaisodžiai	Magistralinių dujotiekių ir naftotiekių (produktotiekių) apsaugos zonos (III skyrius, penktasis skirsnis)	0,1839	6035280,53	504763,39	Nacionalinė žemės tarnyba prie Žemės ūkio ministerijos
		Elektros tinklų apsaugos zonos (III skyrius ketvirtasis skirsnis)	0,1380	6035280,526	504763,3873	Nacionalinė žemės tarnyba prie Žemės ūkio ministerijos
63VŽ	Vaisodžiai	Magistralinių dujotiekių ir naftotiekių (produktotiekių) apsaugos zonos (III skyrius, penktasis skirsnis)	1,4533	6034708,36	504226,25	Nacionalinė žemės tarnyba prie Žemės ūkio ministerijos
		Elektros tinklų apsaugos zonos (III skyrius ketvirtasis skirsnis)	0,0003	6034708,36	504226,25	Nacionalinė žemės tarnyba prie Žemės ūkio ministerijos
64VŽ	Vaisodžiai	Magistralinių dujotiekių ir naftotiekių (produktotiekių) apsaugos zonos (III skyrius, penktasis skirsnis)	0,5329	6034747,19	504189,25	Nacionalinė žemės tarnyba prie Žemės ūkio ministerijos
65VŽ	Praniūnai	Magistralinių dujotiekių ir naftotiekių (produktotiekių) apsaugos zonos (III skyrius, penktasis skirsnis)	0,5321	6034592,56	504002,41	Nacionalinė žemės tarnyba prie Žemės ūkio ministerijos
65VŽ	Praniūnai	Magistralinių dujotiekių ir naftotiekių (produktotiekių) apsaugos zonos (III skyrius, penktasis skirsnis)	0,0052	6034311,38	503689,67	Nacionalinė žemės tarnyba prie Žemės ūkio ministerijos
67VŽ	Praniūnai	Magistralinių dujotiekių ir naftotiekių (produktotiekių) apsaugos zonos (III skyrius, penktasis skirsnis)	0,0194	6034290,00	503669,78	Nacionalinė žemės tarnyba prie Žemės ūkio ministerijos
68VŽ	Praniūnai	Magistralinių dujotiekių ir naftotiekių (produktotiekių) apsaugos zonos (III skyrius, penktasis skirsnis)	0,3555	6034180,26	503374,81	Nacionalinė žemės tarnyba prie Žemės ūkio ministerijos
		Elektros tinklų apsaugos zonos (III skyrius ketvirtasis skirsnis)	0,0064	6034180,26	503374,81	Nacionalinė žemės tarnyba prie Žemės ūkio ministerijos
		Elektroninių ryšių tinklų elektroninių ryšių infrastruktūros apsaugos zonos (III skyrius, ketvirtasis skirsnis) (kodas 101)	0,0051	6034180,26	503374,81	Nacionalinė žemės tarnyba prie Žemės ūkio ministerijos
69VŽ	Punia	Magistralinių dujotiekių ir naftotiekių (produktotiekių) apsaugos zonos (III skyrius, penktasis skirsnis)	0,1036	6038044,02	505214,00	Nacionalinė žemės tarnyba prie Žemės ūkio ministerijos
70VŽ	Punia	Magistralinių dujotiekių ir naftotiekių (produktotiekių) apsaugos zonos (III skyrius, penktasis skirsnis)	0,0000	6038003,10	504846,53	Nacionalinė žemės tarnyba prie Žemės ūkio ministerijos
71VŽ	Punia	Magistralinių dujotiekių ir naftotiekių (produktotiekių) apsaugos zonos (III skyrius, penktasis skirsnis)	0,0279	6037988,23	504736,61	Nacionalinė žemės tarnyba prie Žemės ūkio ministerijos
72VŽ	Punia	Magistralinių dujotiekių ir naftotiekių (produktotiekių) apsaugos zonos (III skyrius, penktasis skirsnis)	0,0663	6037986,82	504657,11	Nacionalinė žemės tarnyba prie Žemės ūkio ministerijos
		Elektros tinklų apsaugos zonos (III skyrius ketvirtasis skirsnis)	0,0003	6037986,82	504657,1114	Nacionalinė žemės tarnyba prie Žemės ūkio ministerijos
73VŽ	Punia	Magistralinių dujotiekių ir naftotiekių (produktotiekių) apsaugos zonos (III skyrius, penktasis skirsnis)	0,0134	6037850,64	504270,44	Nacionalinė žemės tarnyba prie Žemės ūkio ministerijos
74VŽ	Punia	Magistralinių dujotiekių ir naftotiekių (produktotiekių) apsaugos zonos (III skyrius, penktasis skirsnis)	0,0230	6037853,85	504091,40	Nacionalinė žemės tarnyba prie Žemės ūkio ministerijos
75VŽ	Punia	Magistralinių dujotiekių ir naftotiekių (produktotiekių) apsaugos zonos (III skyrius, penktasis skirsnis)	0,0518	6037808,62	504039,93	Nacionalinė žemės tarnyba prie Žemės ūkio ministerijos

Nesuformuoto žemės sklypo Eil. Nr.	Kadastro vietovė	Planuojamos apsaugos zonos pavadinimas	Planuojamos apsaugos zonos plotas, ha	Nesuformuoto žemės sklypo centro koordinatė		Nesuformuoto sklypo naudotojo vardas, pavardė/įmonės pavadinimas
				X	Y	
76VŽ	Punia	Magistralinių dujotiekių ir naftotiekių (produktotiekių) apsaugos zonos (III skyrius, penktasis skirsnis)	0,8918	6037879,83	503635,71	Nacionalinė žemės tarnyba prie Žemės ūkio ministerijos
77VŽ	Praniūnai	Magistralinių dujotiekių ir naftotiekių (produktotiekių) apsaugos zonos (III skyrius, penktasis skirsnis)	0,0029	6037977,58	502925,93	Nacionalinė žemės tarnyba prie Žemės ūkio ministerijos
78VŽ	Praniūnai	Magistralinių dujotiekių ir naftotiekių (produktotiekių) apsaugos zonos (III skyrius, penktasis skirsnis)	0,0175	6037468,03	501300,46	Nacionalinė žemės tarnyba prie Žemės ūkio ministerijos
79VŽ	Praniūnai	Magistralinių dujotiekių ir naftotiekių (produktotiekių) apsaugos zonos (III skyrius, penktasis skirsnis)	0,1073	6037101,84	500780,27	Nacionalinė žemės tarnyba prie Žemės ūkio ministerijos
		Elektros tinklų apsaugos zonos (III skyrius ketvirtasis skirsnis)	0,0003	6037101,835	500780,2706	Nacionalinė žemės tarnyba prie Žemės ūkio ministerijos
80VŽ	Praniūnai	Magistralinių dujotiekių ir naftotiekių (produktotiekių) apsaugos zonos (III skyrius, penktasis skirsnis)	0,0486	6036724,66	500231,86	Nacionalinė žemės tarnyba prie Žemės ūkio ministerijos
81VŽ	Praniūnai	Magistralinių dujotiekių ir naftotiekių (produktotiekių) apsaugos zonos (III skyrius, penktasis skirsnis)	0,0445	6036557,44	500004,47	Nacionalinė žemės tarnyba prie Žemės ūkio ministerijos
82VŽ	Praniūnai	Magistralinių dujotiekių ir naftotiekių (produktotiekių) apsaugos zonos (III skyrius, penktasis skirsnis)	0,0122	6036563,63	499963,95	Nacionalinė žemės tarnyba prie Žemės ūkio ministerijos
83VŽ	Geniai	Magistralinių dujotiekių ir naftotiekių (produktotiekių) apsaugos zonos (III skyrius, penktasis skirsnis)	0,0753	6036300,53	499236,44	Nacionalinė žemės tarnyba prie Žemės ūkio ministerijos
84VŽ	Geniai	Magistralinių dujotiekių ir naftotiekių (produktotiekių) apsaugos zonos (III skyrius, penktasis skirsnis)	0,0430	6036228,31	498628,49	Nacionalinė žemės tarnyba prie Žemės ūkio ministerijos
85VŽ	Geniai	Magistralinių dujotiekių ir naftotiekių (produktotiekių) apsaugos zonos (III skyrius, penktasis skirsnis)	0,0602	6035934,19	497629,97	Nacionalinė žemės tarnyba prie Žemės ūkio ministerijos
		Elektros tinklų apsaugos zonos (III skyrius ketvirtasis skirsnis)	0,0003	6035934,19	497629,9737	Nacionalinė žemės tarnyba prie Žemės ūkio ministerijos
86VŽ	Geniai	Magistralinių dujotiekių ir naftotiekių (produktotiekių) apsaugos zonos (III skyrius, penktasis skirsnis)	0,0311	6035509,05	496450,44	Nacionalinė žemės tarnyba prie Žemės ūkio ministerijos
87VŽ	Ūdrija	Magistralinių dujotiekių ir naftotiekių (produktotiekių) apsaugos zonos (III skyrius, penktasis skirsnis)	0,0821	6034812,79	494888,72	Nacionalinė žemės tarnyba prie Žemės ūkio ministerijos
88VŽ	Ūdrija	Magistralinių dujotiekių ir naftotiekių (produktotiekių) apsaugos zonos (III skyrius, penktasis skirsnis)	0,0000	6034859,53	494682,41	Nacionalinė žemės tarnyba prie Žemės ūkio ministerijos
89VŽ	Ūdrija	Magistralinių dujotiekių ir naftotiekių (produktotiekių) apsaugos zonos (III skyrius, penktasis skirsnis)	0,0206	6034887,01	494134,26	Nacionalinė žemės tarnyba prie Žemės ūkio ministerijos
90VŽ	Ūdrija	Magistralinių dujotiekių ir naftotiekių (produktotiekių) apsaugos zonos (III skyrius, penktasis skirsnis)	0,0779	6034903,47	493570,55	Nacionalinė žemės tarnyba prie Žemės ūkio ministerijos
91VŽ	Ūdrija	Magistralinių dujotiekių ir naftotiekių (produktotiekių) apsaugos zonos (III skyrius, penktasis skirsnis)	0,0732	6034925,64	492894,89	Nacionalinė žemės tarnyba prie Žemės ūkio ministerijos
		Elektros tinklų apsaugos zonos (III skyrius ketvirtasis skirsnis)	0,0003	6034925,645	492894,8885	Nacionalinė žemės tarnyba prie Žemės ūkio ministerijos
92VŽ	Ūdrija	Magistralinių dujotiekių ir naftotiekių (produktotiekių) apsaugos zonos (III skyrius, penktasis skirsnis)	0,0648	6034843,90	492382,81	Nacionalinė žemės tarnyba prie Žemės ūkio ministerijos
93VŽ	Ūdrija	Magistralinių dujotiekių ir naftotiekių (produktotiekių) apsaugos zonos (III skyrius, penktasis skirsnis)	0,1775	6034654,78	491613,43	Nacionalinė žemės tarnyba prie Žemės ūkio ministerijos
94VŽ	Ūdrija	Magistralinių dujotiekių ir naftotiekių (produktotiekių) apsaugos zonos (III skyrius, penktasis skirsnis)	0,0472	6034611,53	491370,09	Nacionalinė žemės tarnyba prie Žemės ūkio ministerijos
95VŽ	Ūdrija	Magistralinių dujotiekių ir naftotiekių (produktotiekių) apsaugos zonos (III skyrius, penktasis skirsnis)	0,0487	6034558,92	491218,77	Nacionalinė žemės tarnyba prie Žemės ūkio ministerijos
96VŽ	Ūdrija	Magistralinių dujotiekių ir naftotiekių (produktotiekių) apsaugos zonos (III skyrius, penktasis skirsnis)	0,0850	6034518,12	491055,76	Nacionalinė žemės tarnyba prie Žemės ūkio ministerijos
97VŽ	Ūdrija	Magistralinių dujotiekių ir naftotiekių (produktotiekių) apsaugos zonos (III skyrius, penktasis skirsnis)	0,0495	6034544,29	490595,04	Nacionalinė žemės tarnyba prie Žemės ūkio ministerijos
98VŽ	Ūdrija	Magistralinių dujotiekių ir naftotiekių (produktotiekių) apsaugos zonos (III skyrius, penktasis skirsnis)	0,0148	6034513,72	490102,76	Nacionalinė žemės tarnyba prie Žemės ūkio ministerijos
99VŽ	Ūdrija	Magistralinių dujotiekių ir naftotiekių (produktotiekių) apsaugos zonos (III skyrius, penktasis skirsnis)	0,0098	6034028,36	489395,41	Nacionalinė žemės tarnyba prie Žemės ūkio ministerijos
100VŽ	Ūdrija	Magistralinių dujotiekių ir naftotiekių (produktotiekių) apsaugos zonos (III skyrius, penktasis skirsnis)	0,0175	6033881,76	488999,46	Nacionalinė žemės tarnyba prie Žemės ūkio ministerijos

Nesuforuoto žemės sklypo Eil. Nr.	Kadastro vietovė	Planuojamos apsaugos zonos pavadinimas	Planuojamos apsaugos zonos plotas, ha	Nesuforuoto žemės sklypo centro koordinatė		Nesuforuoto sklypo naudotojo vardas, pavardė/įmonės pavadinimas
				X	Y	
101VŽ	Ūdrija	Magistralinių dujotiekių ir naftotiekių (produktotiekių) apsaugos zonos (III skyrius, penktasis skirsnis)	0,0570	6033757,21	488705,73	Nacionalinė žemės tarnyba prie Žemės ūkio ministerijos
102VŽ	Ūdrija	Magistralinių dujotiekių ir naftotiekių (produktotiekių) apsaugos zonos (III skyrius, penktasis skirsnis)	0,0660	6033586,52	487700,28	Nacionalinė žemės tarnyba prie Žemės ūkio ministerijos
103VŽ	Krokialaukis	Magistralinių dujotiekių ir naftotiekių (produktotiekių) apsaugos zonos (III skyrius, penktasis skirsnis)	0,0181	6033365,76	486548,17	Nacionalinė žemės tarnyba prie Žemės ūkio ministerijos
104VŽ	Krokialaukis	Magistralinių dujotiekių ir naftotiekių (produktotiekių) apsaugos zonos (III skyrius, penktasis skirsnis)	0,0458	6033268,91	486299,53	Nacionalinė žemės tarnyba prie Žemės ūkio ministerijos
105VŽ	Krokialaukis	Magistralinių dujotiekių ir naftotiekių (produktotiekių) apsaugos zonos (III skyrius, penktasis skirsnis)	0,0231	6033045,17	486047,89	Nacionalinė žemės tarnyba prie Žemės ūkio ministerijos
106VŽ	Krokialaukis	Magistralinių dujotiekių ir naftotiekių (produktotiekių) apsaugos zonos (III skyrius, penktasis skirsnis)	0,0268	6032965,76	485959,53	Nacionalinė žemės tarnyba prie Žemės ūkio ministerijos
107VŽ	Krokialaukis	Magistralinių dujotiekių ir naftotiekių (produktotiekių) apsaugos zonos (III skyrius, penktasis skirsnis)	0,0163	6032909,53	485865,38	Nacionalinė žemės tarnyba prie Žemės ūkio ministerijos
108VŽ	Krokialaukis	Magistralinių dujotiekių ir naftotiekių (produktotiekių) apsaugos zonos (III skyrius, penktasis skirsnis)	0,0330	6032868,90	485766,21	Nacionalinė žemės tarnyba prie Žemės ūkio ministerijos
109VŽ	Krokialaukis	Magistralinių dujotiekių ir naftotiekių (produktotiekių) apsaugos zonos (III skyrius, penktasis skirsnis)	0,0252	6032776,27	485572,10	Nacionalinė žemės tarnyba prie Žemės ūkio ministerijos
110VŽ	Krokialaukis	Magistralinių dujotiekių ir naftotiekių (produktotiekių) apsaugos zonos (III skyrius, penktasis skirsnis)	0,0168	6032702,54	485378,71	Nacionalinė žemės tarnyba prie Žemės ūkio ministerijos
111VŽ	Krokialaukis	Magistralinių dujotiekių ir naftotiekių (produktotiekių) apsaugos zonos (III skyrius, penktasis skirsnis)	0,0378	6032623,73	485189,67	Nacionalinė žemės tarnyba prie Žemės ūkio ministerijos
112VŽ	Krokialaukis	Magistralinių dujotiekių ir naftotiekių (produktotiekių) apsaugos zonos (III skyrius, penktasis skirsnis)	0,0253	6032545,11	484998,46	Nacionalinė žemės tarnyba prie Žemės ūkio ministerijos
113VŽ	Krokialaukis	Magistralinių dujotiekių ir naftotiekių (produktotiekių) apsaugos zonos (III skyrius, penktasis skirsnis)	0,0956	6032499,02	484631,32	Nacionalinė žemės tarnyba prie Žemės ūkio ministerijos
114VŽ	Krokialaukis	Magistralinių dujotiekių ir naftotiekių (produktotiekių) apsaugos zonos (III skyrius, penktasis skirsnis)	0,0200	6032499,71	484502,12	Nacionalinė žemės tarnyba prie Žemės ūkio ministerijos
115VŽ	Krokialaukis	Magistralinių dujotiekių ir naftotiekių (produktotiekių) apsaugos zonos (III skyrius, penktasis skirsnis)	0,0680	6032497,81	484433,81	Nacionalinė žemės tarnyba prie Žemės ūkio ministerijos
116VŽ	Krokialaukis	Magistralinių dujotiekių ir naftotiekių (produktotiekių) apsaugos zonos (III skyrius, penktasis skirsnis)	0,1266	6032501,62	484080,41	Nacionalinė žemės tarnyba prie Žemės ūkio ministerijos
117VŽ	Krokialaukis	Magistralinių dujotiekių ir naftotiekių (produktotiekių) apsaugos zonos (III skyrius, penktasis skirsnis)	0,0120	6032484,73	483925,59	Nacionalinė žemės tarnyba prie Žemės ūkio ministerijos
118VŽ	Krokialaukis	Magistralinių dujotiekių ir naftotiekių (produktotiekių) apsaugos zonos (III skyrius, penktasis skirsnis)	0,0104	6032503,13	483785,36	Nacionalinė žemės tarnyba prie Žemės ūkio ministerijos
119VŽ	Krokialaukis	Magistralinių dujotiekių ir naftotiekių (produktotiekių) apsaugos zonos (III skyrius, penktasis skirsnis)	0,0518	6032477,38	483634,97	Nacionalinė žemės tarnyba prie Žemės ūkio ministerijos
120VŽ	Krokialaukis	Magistralinių dujotiekių ir naftotiekių (produktotiekių) apsaugos zonos (III skyrius, penktasis skirsnis)	0,0683	6032541,59	483410,86	Nacionalinė žemės tarnyba prie Žemės ūkio ministerijos
121VŽ	Krokialaukis	Magistralinių dujotiekių ir naftotiekių (produktotiekių) apsaugos zonos (III skyrius, penktasis skirsnis)	0,0910	6032610,64	483252,09	Nacionalinė žemės tarnyba prie Žemės ūkio ministerijos
122VŽ	Krokialaukis	Magistralinių dujotiekių ir naftotiekių (produktotiekių) apsaugos zonos (III skyrius, penktasis skirsnis)	0,0483	6032636,55	483120,93	Nacionalinė žemės tarnyba prie Žemės ūkio ministerijos
123VŽ	Krokialaukis	Magistralinių dujotiekių ir naftotiekių (produktotiekių) apsaugos zonos (III skyrius, penktasis skirsnis)	0,0660	6032583,51	482922,36	Nacionalinė žemės tarnyba prie Žemės ūkio ministerijos
124VŽ	Verebiejai	Magistralinių dujotiekių ir naftotiekių (produktotiekių) apsaugos zonos (III skyrius, penktasis skirsnis)	0,1616	6032427,60	482513,70	Nacionalinė žemės tarnyba prie Žemės ūkio ministerijos
125VŽ	Verebiejai	Magistralinių dujotiekių ir naftotiekių (produktotiekių) apsaugos zonos (III skyrius, penktasis skirsnis)	0,0893	6032374,10	482372,29	Nacionalinė žemės tarnyba prie Žemės ūkio ministerijos
		Elektros tinklų apsaugos zonos (III skyrius ketvirtasis skirsnis)	0,0001	6032374,104	482372,2881	Nacionalinė žemės tarnyba prie Žemės ūkio ministerijos
126VŽ	Mergalaukis	Magistralinių dujotiekių ir naftotiekių (produktotiekių) apsaugos zonos (III skyrius, penktasis skirsnis)	0,0307	6031887,51	481092,63	Nacionalinė žemės tarnyba prie Žemės ūkio ministerijos

Nesuformuoto žemės sklypo Eil. Nr.	Kadastro vietovė	Planuojamos apsaugos zonos pavadinimas	Planuojamos apsaugos zonos plotas, ha	Nesuformuoto žemės sklypo centro koordinatė		Nesuformuoto sklypo naudotojo vardas, pavardė/įmonės pavadinimas
				X	Y	
127VŽ	Mergalaukis	Magistralinių dujotiekių ir naftotiekių (produktotiekių) apsaugos zonos (III skyrius, penktasis skirsnis)	0,0514	6031747,64	480724,74	Nacionalinė žemės tarnyba prie Žemės ūkio ministerijos
128VŽ	Mergalaukis	Magistralinių dujotiekių ir naftotiekių (produktotiekių) apsaugos zonos (III skyrius, penktasis skirsnis)	0,0286	6031730,56	480677,98	Nacionalinė žemės tarnyba prie Žemės ūkio ministerijos
129VŽ	Verebiejai	Magistralinių dujotiekių ir naftotiekių (produktotiekių) apsaugos zonos (III skyrius, penktasis skirsnis)	0,0421	6031676,76	480069,90	Nacionalinė žemės tarnyba prie Žemės ūkio ministerijos
		Elektros tinklų apsaugos zonos (III skyrius ketvirtasis skirsnis)	0,0003	6031676,764	480069,9032	Nacionalinė žemės tarnyba prie Žemės ūkio ministerijos
130VŽ	Verebiejai	Magistralinių dujotiekių ir naftotiekių (produktotiekių) apsaugos zonos (III skyrius, penktasis skirsnis)	0,7343	6031599,62	478685,14	Nacionalinė žemės tarnyba prie Žemės ūkio ministerijos
131VŽ	Verebiejai	Magistralinių dujotiekių ir naftotiekių (produktotiekių) apsaugos zonos (III skyrius, penktasis skirsnis)	0,0281	6031578,39	478147,01	Nacionalinė žemės tarnyba prie Žemės ūkio ministerijos
132VŽ	Verebiejai	Magistralinių dujotiekių ir naftotiekių (produktotiekių) apsaugos zonos (III skyrius, penktasis skirsnis)	0,2397	6031574,37	477920,43	Nacionalinė žemės tarnyba prie Žemės ūkio ministerijos
133VŽ	Verebiejai	Magistralinių dujotiekių ir naftotiekių (produktotiekių) apsaugos zonos (III skyrius, penktasis skirsnis)	0,1494	6031562,81	477860,79	Nacionalinė žemės tarnyba prie Žemės ūkio ministerijos
134VŽ	Verebiejai	Magistralinių dujotiekių ir naftotiekių (produktotiekių) apsaugos zonos (III skyrius, penktasis skirsnis)	0,0617	6031554,52	477686,78	Nacionalinė žemės tarnyba prie Žemės ūkio ministerijos
		Elektros tinklų apsaugos zonos (III skyrius ketvirtasis skirsnis)	0,0002	6031554,515	477686,7847	Nacionalinė žemės tarnyba prie Žemės ūkio ministerijos
135VŽ	Verebiejai	Magistralinių dujotiekių ir naftotiekių (produktotiekių) apsaugos zonos (III skyrius, penktasis skirsnis)	0,0000	6031553,91	476864,67	Nacionalinė žemės tarnyba prie Žemės ūkio ministerijos
136VŽ	Žuvintai	Magistralinių dujotiekių ir naftotiekių (produktotiekių) apsaugos zonos (III skyrius, penktasis skirsnis)	0,0269	6031556,36	476354,32	Nacionalinė žemės tarnyba prie Žemės ūkio ministerijos
137VŽ	Žuvintai	Magistralinių dujotiekių ir naftotiekių (produktotiekių) apsaugos zonos (III skyrius, penktasis skirsnis)	0,0263	6031567,42	475890,79	Nacionalinė žemės tarnyba prie Žemės ūkio ministerijos
138VŽ	Žuvintai	Magistralinių dujotiekių ir naftotiekių (produktotiekių) apsaugos zonos (III skyrius, penktasis skirsnis)	0,0763	6031580,90	475543,34	Nacionalinė žemės tarnyba prie Žemės ūkio ministerijos
		Elektros tinklų apsaugos zonos (III skyrius ketvirtasis skirsnis)	0,0003	6031580,899	475543,3396	Nacionalinė žemės tarnyba prie Žemės ūkio ministerijos
139VŽ	Žuvintai	Magistralinių dujotiekių ir naftotiekių (produktotiekių) apsaugos zonos (III skyrius, penktasis skirsnis)	0,3733	6031736,30	474600,38	Nacionalinė žemės tarnyba prie Žemės ūkio ministerijos
140VŽ	Žuvintai	Magistralinių dujotiekių ir naftotiekių (produktotiekių) apsaugos zonos (III skyrius, penktasis skirsnis)	0,0668	6031623,71	474424,98	Nacionalinė žemės tarnyba prie Žemės ūkio ministerijos
141VŽ	Žuvintai	Magistralinių dujotiekių ir naftotiekių (produktotiekių) apsaugos zonos (III skyrius, penktasis skirsnis)	0,0704	6031200,93	474339,17	Nacionalinė žemės tarnyba prie Žemės ūkio ministerijos
142VŽ	Žuvintai	Magistralinių dujotiekių ir naftotiekių (produktotiekių) apsaugos zonos (III skyrius, penktasis skirsnis)	0,0807	6030044,52	474324,24	Nacionalinė žemės tarnyba prie Žemės ūkio ministerijos
143VŽ	Žuvintai	Magistralinių dujotiekių ir naftotiekių (produktotiekių) apsaugos zonos (III skyrius, penktasis skirsnis)	0,0000	6029068,74	473894,84	Nacionalinė žemės tarnyba prie Žemės ūkio ministerijos
144VŽ	Kavalčiukai	Magistralinių dujotiekių ir naftotiekių (produktotiekių) apsaugos zonos (III skyrius, penktasis skirsnis)	0,0000	6028578,00	472873,09	Nacionalinė žemės tarnyba prie Žemės ūkio ministerijos
Bendras valstybinės žemės plotų, kuriems žemės sklypai nesuformuoti ir kurie patenka į planu nustatomas MD ir naftotiekių (produktotiekių) apsaugos zonas (III skyrius, penktasis skirsnis) (kodas 107) plotas, ha			18,8205			
Bendras valstybinės žemės plotų, kuriems žemės sklypai nesuformuoti ir kurie patenka į planu nustatomas elektros tinklų apsaugos zonas (III skyrius, ketvirtasis skirsnis) (kodas 106) plotas, ha			0,1738			
Bendras valstybinės žemės plotų, kuriems žemės sklypai nesuformuoti ir kurie patenka į planu nustatomas elektroninių ryšių tinklų elektroninių ryšių infrastruktūros apsaugos zonas (III skyrius, ketvirtasis skirsnis) (kodas 101) plotas, ha			0,0051			

** Pastaba – valstybinės žemės plotas apskaičiuotas atsižvelgiant į gretimų sklypų išdėstymą.

Specialiųjų žemės naudojimo sąlygų pavadinimai:

Kodas	Reikšmė
106	Elektros linijų apsaugos zonos (III skyrius, ketvirtasis skirsnis)
107	Magistralinių dujotiekių ir naftotiekių (produktotiekių) apsaugos zonos (III skyrius, penktasis skirsnis)
101	Elektroninių ryšių tinklų elektroninių ryšių infrastruktūros apsaugos zonos (III skyrius, vienuoliktasis skirsnis) (kodas 101)

2 PRIEDAS

1 lentelė. Žemės sklypų, kurie patenka į Plane nustatomas magistralinių dujotiekių ir susijusios infrastruktūros apsaugos zonas, duomenys

Eil. Nr.	Žemės sklypo kadastrinis numeris	Žemės sklypo unikalus numeris	Žemės sklypo adresas
1	3303/7001:0005	4400-4309-1632	Alytaus r. sav., Alytaus r. sav. teritorija
2	3375/7001:0001	4400-2575-7944	Alytaus r. sav., Alytaus r. sav. teritorija
3	3310/7001:0001	4400-1942-2756	Alytaus r. sav., Alytaus r. sav. teritorija
4	3350/7001:0002	4400-2243-2684	Alytaus r. sav., Alytaus r. sav. teritorija
5	3323/7001:0002	4400-4450-3697	Alytaus r. sav., Alytaus r. sav. teritorija
6	3350/7001:0007	4400-5330-0826	Alytaus r. sav., Alytaus r. sav. teritorija
7	3323/7001:0005	4400-4886-2075	Alytaus r. sav., Alytaus r. sav. teritorija
8	3365/7001:0001	4400-4454-8547	Alytaus r. sav., Alytaus r. sav. teritorija
9	3348/7001:0001	4400-2429-3490	Alytaus r. sav., Alytaus r. sav. teritorija
10	3310/0001:0371	4400-4470-1282	Alytaus r. sav., Alytaus sen., Butrimišķiai
11	3348/0001:0147	3348-0001-0147	Alytaus r. sav., Alytaus sen., Dubėnai
12	3310/0003:0042	3310-0003-0042	Alytaus r. sav., Alytaus sen., Dubėnai
13	3348/0001:0451	4400-0707-0668	Alytaus r. sav., Alytaus sen., Dubėnai
14	3348/0001:0134	3348-0001-0134	Alytaus r. sav., Alytaus sen., Dubėnai
15	3348/0001:0022	3348-0001-0022	Alytaus r. sav., Alytaus sen., Dubėnai
16	3310/0003:0533	4400-2385-2564	Alytaus r. sav., Alytaus sen., Dubėnai
17	3348/0001:0054	4400-2603-4775	Alytaus r. sav., Alytaus sen., Dubėnai
18	3310/0003:0085	3310-0003-0085	Alytaus r. sav., Alytaus sen., Dubėnai
19	3348/0001:0025	3348-0001-0025	Alytaus r. sav., Alytaus sen., Dubėnai
20	3348/0001:0098	3348-0001-0098	Alytaus r. sav., Alytaus sen., Dubėnai
21	3348/0001:0115	3348-0001-0115	Alytaus r. sav., Alytaus sen., Dubėnai
22	3310/0003:0145	4400-2625-5301	Alytaus r. sav., Alytaus sen., Dubėnai
23	3348/0001:0383	4400-0314-6803	Alytaus r. sav., Alytaus sen., Dubėnai
24	3348/0001:0401	4400-0391-5779	Alytaus r. sav., Alytaus sen., Dubėnai
25	3348/0001:0609	4400-2013-3573	Alytaus r. sav., Alytaus sen., Dubėnai
26	3348/0001:0636	3348-0002-0127	Alytaus r. sav., Alytaus sen., Dubėnai
27	3348/0001:0384	4400-0314-6869	Alytaus r. sav., Alytaus sen., Dubėnai
28	3348/0001:0311	3348-0001-0311	Alytaus r. sav., Alytaus sen., Dubėnai
29	3310/0003:0226	4400-0240-8160	Alytaus r. sav., Alytaus sen., Dubėnai
30	3348/0001:0413	4400-0474-8963	Alytaus r. sav., Alytaus sen., Dubėnai
31	3310/0003:0087	4400-2622-5678	Alytaus r. sav., Alytaus sen., Dubėnai
32	3348/0001:0033	3348-0001-0033	Alytaus r. sav., Alytaus sen., Dubėnai, Dubėnų g. 17

Eil. Nr.	Žemės sklypo kadastrinis numeris	Žemės sklypo unikalus numeris	Žemės sklypo adresas
33	3310/0003:0041	3310-0003-0041	Alytaus r. sav., Alytaus sen., Dubėnai, Dubėnų g. 2
34	3310/0001:0078	3310-0001-0078	Alytaus r. sav., Alytaus sen., Geniai
35	3310/0001:0156	3310-0001-0156	Alytaus r. sav., Alytaus sen., Geniai
36	3310/0001:0051	3310-0001-0051	Alytaus r. sav., Alytaus sen., Geniai
37	3310/0001:0155	3310-0001-0155	Alytaus r. sav., Alytaus sen., Geniai
38	3348/0002:0014	3348-0002-0014	Alytaus r. sav., Alytaus sen., Jovaišonys, Jovaišonių g. 2
39	3348/0002:0291	3348-0002-0291	Alytaus r. sav., Alytaus sen., Mikutiškiai
40	3348/0002:0372	3348-0005-0141	Alytaus r. sav., Alytaus sen., Mikutiškiai
41	3348/0002:0141	3348-0002-0141	Alytaus r. sav., Alytaus sen., Mikutiškiai
42	3348/0002:0567	4400-4217-7179	Alytaus r. sav., Alytaus sen., Mikutiškiai
43	3348/0002:0235	3348-0002-0235	Alytaus r. sav., Alytaus sen., Mikutiškiai
44	3348/0002:0536	4400-1861-8394	Alytaus r. sav., Alytaus sen., Mikutiškiai
45	3348/0002:0176	3348-0002-0176	Alytaus r. sav., Alytaus sen., Mikutiškiai
46	3348/0002:0143	3348-0002-0143	Alytaus r. sav., Alytaus sen., Mikutiškiai
47	3348/0002:0493	4400-1024-5499	Alytaus r. sav., Alytaus sen., Mikutiškiai
48	3348/0002:0298	3348-0002-0298	Alytaus r. sav., Alytaus sen., Mikutiškiai
49	3348/0002:0115	3348-0002-0115	Alytaus r. sav., Alytaus sen., Mikutiškiai
50	3348/0002:0552	4400-2447-4110	Alytaus r. sav., Alytaus sen., Mikutiškiai
51	3348/0002:0337	4400-0217-7054	Alytaus r. sav., Alytaus sen., Mikutiškiai
52	3348/0002:0279	3348-0002-0279	Alytaus r. sav., Alytaus sen., Mikutiškiai
53	3348/0002:0113	3348-0002-0113	Alytaus r. sav., Alytaus sen., Mikutiškiai
54	3348/0002:0080	3348-0002-0080	Alytaus r. sav., Alytaus sen., Mikutiškiai
55	3348/0002:0050	3348-0002-0050	Alytaus r. sav., Alytaus sen., Mikutiškiai
56	3348/0002:0551	4400-2447-4108	Alytaus r. sav., Alytaus sen., Mikutiškiai, Nemuno g. 11A
57	3348/0002:0519	4400-1544-8921	Alytaus r. sav., Alytaus sen., Mikutiškiai, Nemuno g. 14
58	3348/0002:0545	4400-2037-9811	Alytaus r. sav., Alytaus sen., Mikutiškiai, Nemuno g. 16
59	3348/0002:0175	3348-0002-0175	Alytaus r. sav., Alytaus sen., Mikutiškiai, Nemuno g. 19
60	3348/0002:0049	3348-0002-0049	Alytaus r. sav., Alytaus sen., Mikutiškiai, Nemuno g. 20
61	3310/0003:0207	4400-0059-4743	Alytaus r. sav., Alytaus sen., Raudonikiai
62	3310/0003:0118	3310-0003-0118	Alytaus r. sav., Alytaus sen., Raudonikiai
63	3310/0003:0373	4400-0930-9566	Alytaus r. sav., Alytaus sen., Raudonikiai
64	3310/0003:0318	4400-0679-6472	Alytaus r. sav., Alytaus sen., Raudonikiai, Sodžiaus g. 13
65	3310/0003:0127	3310-0003-0127	Alytaus r. sav., Alytaus sen., Raudonikiai, Sodžiaus g. 13A
66	3310/0001:0037	3310-0001-0037	Alytaus r. sav., Alytaus sen., Vytautiškės
67	3310/0003:0139	3310-0003-0139	Alytaus r. sav., Alytaus sen., Vytautiškės

Eil. Nr.	Žemės sklypo kadastrinis numeris	Žemės sklypo unikalus numeris	Žemės sklypo adresas
68	3310/0003:0279	4400-0343-2937	Alytaus r. sav., Alytaus sen., Vytaiškės
69	3310/0003:0018	3310-0003-0018	Alytaus r. sav., Alytaus sen., Vytaiškės
70	3310/0001:0116	3310-0001-0116	Alytaus r. sav., Alytaus sen., Vytaiškės
71	3310/0003:0227	4400-0241-9674	Alytaus r. sav., Alytaus sen., Vytaiškės
72	3348/0005:0138	3348-0005-0138	Alytaus r. sav., Alytaus sen., Žaunieriškiai
73	3348/0005:0360	4400-0584-7134	Alytaus r. sav., Alytaus sen., Žaunieriškiai
74	3348/0005:0475	4400-1968-7377	Alytaus r. sav., Alytaus sen., Žaunieriškiai
75	3348/0005:0411	4400-0926-3121	Alytaus r. sav., Alytaus sen., Žaunieriškiai
76	3348/0005:0505	4400-2265-9049	Alytaus r. sav., Alytaus sen., Žaunieriškiai
77	3348/0005:0812	4400-4218-1137	Alytaus r. sav., Alytaus sen., Žaunieriškiai
78	3348/0005:0807	4400-4097-1648	Alytaus r. sav., Alytaus sen., Žaunieriškiai
79	3348/0005:0316	4400-0366-4599	Alytaus r. sav., Alytaus sen., Žaunieriškiai
80	3348/0005:0231	3348-0005-0231	Alytaus r. sav., Alytaus sen., Žaunieriškiai
81	3348/0005:0818	4400-4390-7208	Alytaus r. sav., Alytaus sen., Žaunieriškiai
82	3348/0005:0819	4400-4390-5680	Alytaus r. sav., Alytaus sen., Žaunieriškiai
83	3348/0005:0157	3348-0005-0157	Alytaus r. sav., Alytaus sen., Žaunieriškiai, Nemuno g. 11
84	3348/0005:0156	3348-0005-0156	Alytaus r. sav., Alytaus sen., Žaunieriškiai, Nemuno g. 11A
85	3348/0005:0007	3348-0005-0007	Alytaus r. sav., Alytaus sen., Žaunieriškiai, Nemuno g. 13
86	3348/0005:0398	4400-0834-6587	Alytaus r. sav., Alytaus sen., Žaunieriškiai, Nemuno g. 9
87	3303/0003:0302	4400-0276-7370	Alytaus r. sav., Butrimonių sen., Butrimonys
88	3303/0001:0030	3303-0001-0030	Alytaus r. sav., Butrimonių sen., Butrimonys
89	3303/0003:0346	4400-0606-6617	Alytaus r. sav., Butrimonių sen., Butrimonys
90	3303/0003:0215	3303-0003-0215	Alytaus r. sav., Butrimonių sen., Butrimonys
91	3303/0003:0630	4400-2386-1030	Alytaus r. sav., Butrimonių sen., Butrimonys
92	3303/0003:0214	3303-0003-0214	Alytaus r. sav., Butrimonių sen., Butrimonys
93	3303/0003:0165	3303-0001-0029	Alytaus r. sav., Butrimonių sen., Butrimonys, Margirio g. 24
94	3303/0003:0438	4400-0827-6137	Alytaus r. sav., Butrimonių sen., Butrimonys, Margirio g. 26
95	3303/0001:0290	4400-5156-4882	Alytaus r. sav., Butrimonių sen., Griškonys
96	3303/0001:0255	4400-2840-2595	Alytaus r. sav., Butrimonių sen., Griškonys
97	3303/0002:0157	4400-2605-4924	Alytaus r. sav., Butrimonių sen., Griškonys
98	3303/0001:0006	3303-0001-0006	Alytaus r. sav., Butrimonių sen., Griškonys
99	3303/0001:0288	4400-4260-9421	Alytaus r. sav., Butrimonių sen., Griškonys
100	3303/0001:0238	4400-2273-0721	Alytaus r. sav., Butrimonių sen., Griškonys
101	3303/0001:0269	4400-3885-3628	Alytaus r. sav., Butrimonių sen., Griškonys
102	3303/0001:0202	4400-1426-3516	Alytaus r. sav., Butrimonių sen., Griškonys

Eil. Nr.	Žemės sklypo kadastrinis numeris	Žemės sklypo unikalus numeris	Žemės sklypo adresas
103	3303/0002:0169	4400-2642-1280	Alytaus r. sav.,Butrimonių sen.,Griškony
104	3303/0001:0247	4400-2595-1219	Alytaus r. sav.,Butrimonių sen.,Griškony
105	3303/0001:0176	4400-1132-7814	Alytaus r. sav.,Butrimonių sen.,Griškony
106	3303/0001:0270	4400-3951-1067	Alytaus r. sav.,Butrimonių sen.,Griškony
107	3303/0001:0169	4400-0978-6492	Alytaus r. sav.,Butrimonių sen.,Griškony
108	3303/0001:0094	4400-0310-8745	Alytaus r. sav.,Butrimonių sen.,Griškony
109	3303/0001:0201	4400-1426-3486	Alytaus r. sav.,Butrimonių sen.,Griškony
110	3303/0001:0016	3303-0001-0016	Alytaus r. sav.,Butrimonių sen.,Griškony
111	3303/0001:0293	4400-5413-9058	Alytaus r. sav.,Butrimonių sen.,Griškony
112	3303/0001:0294	4400-5431-8139	Alytaus r. sav.,Butrimonių sen.,Griškony,Margirio g. 33
113	3303/0001:0268	4400-3988-7555	Alytaus r. sav.,Butrimonių sen.,Griškony,Margirio g. 51
114	3303/0001:0001	3303-0001-0001	Alytaus r. sav.,Butrimonių sen.,Griškony,Margirio g. 53
115	3303/0001:0005	3303-0001-0005	Alytaus r. sav.,Butrimonių sen.,Griškony,Margirio g. 55
116	3303/0002:0356	4400-2207-8971	Alytaus r. sav.,Butrimonių sen.,Pabalčiai
117	3303/0002:0086	3303-0002-0086	Alytaus r. sav.,Butrimonių sen.,Pabalčiai
118	3303/0002:0236	4400-0450-6905	Alytaus r. sav.,Butrimonių sen.,Pabalčiai
119	3303/0002:0014	3303-0002-0014	Alytaus r. sav.,Butrimonių sen.,Pabalčiai
120	3303/0002:0109	3303-0002-0109	Alytaus r. sav.,Butrimonių sen.,Pabalčiai
121	3303/0002:0087	3303-0002-0087	Alytaus r. sav.,Butrimonių sen.,Pabalčiai
122	3303/0002:0267	4400-0731-5651	Alytaus r. sav.,Butrimonių sen.,Pabalčiai
123	3303/0001:0274	4400-4073-1617	Alytaus r. sav.,Butrimonių sen.,Trakininkai
124	3303/0001:0025	3303-0001-0025	Alytaus r. sav.,Butrimonių sen.,Trakininkai
125	3303/0001:0052	3303-0001-0052	Alytaus r. sav.,Butrimonių sen.,Trakininkai
126	3303/0001:0231	4400-2047-7967	Alytaus r. sav.,Butrimonių sen.,Trakininkai
127	3303/0001:0068	4400-0194-4156	Alytaus r. sav.,Butrimonių sen.,Trakininkai
128	3303/0001:0128	4400-0614-4880	Alytaus r. sav.,Butrimonių sen.,Trakininkai
129	3365/0003:0641	4400-3923-6068	Alytaus r. sav.,Krokialaukio sen.,Barkūniškis
130	3365/0003:0011	3365-0003-0011	Alytaus r. sav.,Krokialaukio sen.,Barkūniškis
131	3365/0003:0236	3365-0003-0236	Alytaus r. sav.,Krokialaukio sen.,Barkūniškis
132	3365/0003:0650	4400-4071-4992	Alytaus r. sav.,Krokialaukio sen.,Barkūniškis
133	3365/0003:0244	3365-0003-0244	Alytaus r. sav.,Krokialaukio sen.,Barkūniškis
134	3365/0003:0198	3365-0003-0198	Alytaus r. sav.,Krokialaukio sen.,Barkūniškis
135	3365/0003:0026	3365-0003-0026	Alytaus r. sav.,Krokialaukio sen.,Barkūniškis
136	3365/0003:0012	3365-0003-0012	Alytaus r. sav.,Krokialaukio sen.,Barkūniškis
137	3365/0001:0028	3365-0001-0028	Alytaus r. sav.,Krokialaukio sen.,Cibiliekai

Eil. Nr.	Žemės sklypo kadastrinis numeris	Žemės sklypo unikalus numeris	Žemės sklypo adresas
138	3365/0001:0029	3365-0001-0029	Alytaus r. sav.,Krokialaukio sen.,Cibiliekai
139	3365/0001:0240	4400-0029-2334	Alytaus r. sav.,Krokialaukio sen.,Cibiliekai
140	3365/0001:0181	3365-0001-0181	Alytaus r. sav.,Krokialaukio sen.,Cibiliekai
141	3365/0001:0294	4400-0293-3956	Alytaus r. sav.,Krokialaukio sen.,Cibiliekai
142	3365/0001:0007	3365-0001-0007	Alytaus r. sav.,Krokialaukio sen.,Cibiliekai
143	3365/0001:0137	3365-0001-0137	Alytaus r. sav.,Krokialaukio sen.,Cibiliekai
144	3365/0001:0516	4400-5093-7818	Alytaus r. sav.,Krokialaukio sen.,Cibiliekai
145	3365/0001:0106	3365-0001-0106	Alytaus r. sav.,Krokialaukio sen.,Cibiliekai
146	3365/0001:0503	4400-3982-7933	Alytaus r. sav.,Krokialaukio sen.,Cibiliekai
147	3365/0001:0105	3365-0001-0105	Alytaus r. sav.,Krokialaukio sen.,Cibiliekai
148	3365/0001:0100	3365-0001-0100	Alytaus r. sav.,Krokialaukio sen.,Cibiliekai
149	3365/0001:0027	3365-0001-0027	Alytaus r. sav.,Krokialaukio sen.,Cibiliekai,Sūkurių g. 1
150	3365/0001:0515	4400-4973-7828	Alytaus r. sav.,Krokialaukio sen.,Cibiliekai,Sūkurių g. 14
151	3323/0004:0364	4400-0410-5570	Alytaus r. sav.,Krokialaukio sen.,Čiurlionys II
152	3323/0004:0422	4400-0654-1570	Alytaus r. sav.,Krokialaukio sen.,Čiurlionys II
153	3323/0004:0462	4400-0820-7727	Alytaus r. sav.,Krokialaukio sen.,Čiurlionys II
154	3323/0004:0310	4400-0232-7691	Alytaus r. sav.,Krokialaukio sen.,Čiurlionys II
155	3323/0004:0417	4400-0646-5801	Alytaus r. sav.,Krokialaukio sen.,Čiurlionys II
156	3323/0004:0375	4400-0455-9644	Alytaus r. sav.,Krokialaukio sen.,Čiurlionys II
157	3323/0004:0507	4400-1978-5745	Alytaus r. sav.,Krokialaukio sen.,Čiurlionys II
158	3323/0004:0320	4400-0238-6872	Alytaus r. sav.,Krokialaukio sen.,Čiurlionys II
159	3323/0004:0377	4400-0465-8286	Alytaus r. sav.,Krokialaukio sen.,Čiurlionys II
160	3323/0004:0424	4400-0662-3956	Alytaus r. sav.,Krokialaukio sen.,Čiurlionys II
161	3323/0004:0332	4400-0257-3697	Alytaus r. sav.,Krokialaukio sen.,Čiurlionys II
162	3323/0004:0373	4400-0448-9050	Alytaus r. sav.,Krokialaukio sen.,Čiurlionys II
163	3323/0004:0427	4400-0666-6511	Alytaus r. sav.,Krokialaukio sen.,Čiurlionys II
164	3323/0004:0282	4400-0019-6090	Alytaus r. sav.,Krokialaukio sen.,Čiurlionys II
165	3323/0004:0339	4400-0289-8340	Alytaus r. sav.,Krokialaukio sen.,Čiurlionys II
166	3323/0004:0420	4400-0650-6438	Alytaus r. sav.,Krokialaukio sen.,Čiurlionys II
167	3323/0004:0431	4400-0669-8717	Alytaus r. sav.,Krokialaukio sen.,Čiurlionys II
168	3323/0003:0167	3323-0003-0167	Alytaus r. sav.,Krokialaukio sen.,Čiurlionys III
169	3323/0003:0398	4400-0573-4044	Alytaus r. sav.,Krokialaukio sen.,Čiurlionys III
170	3323/0003:0699	4400-4255-1719	Alytaus r. sav.,Krokialaukio sen.,Čiurlionys III
171	3323/0003:0499	4400-0691-5208	Alytaus r. sav.,Krokialaukio sen.,Čiurlionys III
172	3323/0003:0586	4400-0920-7032	Alytaus r. sav.,Krokialaukio sen.,Čiurlionys III

Eil. Nr.	Žemės sklypo kadastrinis numeris	Žemės sklypo unikalus numeris	Žemės sklypo adresas
173	3323/0003:0473	4400-0666-6100	Alytaus r. sav.,Krokialaukio sen.,Čiurlionys III
174	3323/0003:0126	3323-0003-0126	Alytaus r. sav.,Krokialaukio sen.,Daugirdai
175	3323/0003:0584	4400-0920-6479	Alytaus r. sav.,Krokialaukio sen.,Daugirdai
176	3323/0003:0502	4400-0692-8518	Alytaus r. sav.,Krokialaukio sen.,Daugirdai
177	3323/0004:0485	4400-0919-9620	Alytaus r. sav.,Krokialaukio sen.,Daugirdai
178	3323/0004:0379	4400-0465-8497	Alytaus r. sav.,Krokialaukio sen.,Daugirdai
179	3323/0003:0472	4400-0666-2611	Alytaus r. sav.,Krokialaukio sen.,Daugirdai
180	3323/0003:0127	3323-0003-0127	Alytaus r. sav.,Krokialaukio sen.,Daugirdai
181	3323/0003:0673	4400-3877-3636	Alytaus r. sav.,Krokialaukio sen.,Daugirdai
182	3323/0004:0435	4400-0693-0036	Alytaus r. sav.,Krokialaukio sen.,Daugirdai
183	3323/0004:0277	4400-0011-4890	Alytaus r. sav.,Krokialaukio sen.,Daugirdai
184	3323/0003:0674	4400-3877-3758	Alytaus r. sav.,Krokialaukio sen.,Daugirdai
185	3323/0003:0282	4400-0238-6850	Alytaus r. sav.,Krokialaukio sen.,Daugirdai
186	3323/0004:0432	4400-0690-1599	Alytaus r. sav.,Krokialaukio sen.,Daugirdai
187	3323/0003:0420	4400-0625-2911	Alytaus r. sav.,Krokialaukio sen.,Daugirdai
188	3365/0002:0343	4400-0587-1361	Alytaus r. sav.,Krokialaukio sen.,Jackonys
189	3365/0003:0714	4400-5352-5294	Alytaus r. sav.,Krokialaukio sen.,Jackonys
190	3365/0003:0048	3365-0003-0048	Alytaus r. sav.,Krokialaukio sen.,Jackonys
191	3365/0002:0408	4400-0920-0019	Alytaus r. sav.,Krokialaukio sen.,Jackonys
192	3365/0003:0364	4400-0492-7364	Alytaus r. sav.,Krokialaukio sen.,Jackonys
193	3365/0003:0363	4400-0492-7300	Alytaus r. sav.,Krokialaukio sen.,Jackonys
194	3365/0003:0221	3365-0003-0221	Alytaus r. sav.,Krokialaukio sen.,Jackonys
195	3365/0003:0369	4400-0500-2055	Alytaus r. sav.,Krokialaukio sen.,Jackonys
196	3365/0003:0713	4400-5383-8372	Alytaus r. sav.,Krokialaukio sen.,Jackonys
197	3365/0003:0018	3365-0003-0018	Alytaus r. sav.,Krokialaukio sen.,Jackonys
198	3365/0003:0223	3365-0003-0223	Alytaus r. sav.,Krokialaukio sen.,Jackonys
199	3365/0003:0528	4400-0908-4620	Alytaus r. sav.,Krokialaukio sen.,Jackonys
200	3365/0002:0096	3365-0002-0096	Alytaus r. sav.,Krokialaukio sen.,Jackonys
201	3365/0002:0373	4400-0666-0242	Alytaus r. sav.,Krokialaukio sen.,Jackonys
202	3365/0003:0473	4400-0668-1218	Alytaus r. sav.,Krokialaukio sen.,Jackonys
203	3365/0002:0215	3365-0002-0215	Alytaus r. sav.,Krokialaukio sen.,Jackonys
204	3365/0002:0033	3365-0002-0033	Alytaus r. sav.,Krokialaukio sen.,Kalesninkai,Vytauto g. 62
205	3365/0002:0036	3365-0002-0036	Alytaus r. sav.,Krokialaukio sen.,Kalesninkai,Vytauto g. 64
206	3365/0002:0184	3365-0002-0184	Alytaus r. sav.,Krokialaukio sen.,Kirmėliškės
207	3323/0002:0293	4400-0282-8422	Alytaus r. sav.,Krokialaukio sen.,Maštalieriai

Eil. Nr.	Žemės sklypo kadastrinis numeris	Žemės sklypo unikalus numeris	Žemės sklypo adresas
208	3323/0002:0489	4400-3330-5258	Alytaus r. sav.,Krokialaukio sen.,Maštalieriai
209	3323/0002:0296	4400-0282-8544	Alytaus r. sav.,Krokialaukio sen.,Maštalieriai
210	3323/0002:0301	4400-0328-4277	Alytaus r. sav.,Krokialaukio sen.,Maštalieriai
211	3323/0002:0452	4400-1660-7802	Alytaus r. sav.,Krokialaukio sen.,Maštalieriai
212	3323/0002:0402	4400-0831-6432	Alytaus r. sav.,Krokialaukio sen.,Maštalieriai
213	3323/0002:0274	4400-0216-1626	Alytaus r. sav.,Krokialaukio sen.,Maštalieriai
214	3323/0002:0191	3323-0002-0191	Alytaus r. sav.,Krokialaukio sen.,Maštalieriai
215	3323/0002:0241	4400-0066-2400	Alytaus r. sav.,Krokialaukio sen.,Maštalieriai
216	3323/0002:0440	4400-0942-3016	Alytaus r. sav.,Krokialaukio sen.,Maštalieriai
217	3323/0002:0437	4400-0941-9214	Alytaus r. sav.,Krokialaukio sen.,Maštalieriai
218	3323/0002:0251	4400-0070-9264	Alytaus r. sav.,Krokialaukio sen.,Maštalieriai
219	3323/0002:0352	4400-0500-9225	Alytaus r. sav.,Krokialaukio sen.,Maštalieriai
220	3323/0002:0193	3323-0002-0193	Alytaus r. sav.,Krokialaukio sen.,Maštalieriai
221	3323/0002:0204	3323-0002-0204	Alytaus r. sav.,Krokialaukio sen.,Maštalieriai
222	3323/0002:0290	4400-0279-9764	Alytaus r. sav.,Krokialaukio sen.,Maštalieriai
223	3323/0002:0433	4400-0941-6933	Alytaus r. sav.,Krokialaukio sen.,Maštalieriai
224	3323/0002:0302	4400-0331-0910	Alytaus r. sav.,Krokialaukio sen.,Maštalieriai
225	3323/0002:0279	4400-0234-1857	Alytaus r. sav.,Krokialaukio sen.,Maštalieriai
226	3323/0002:0202	3323-0002-0202	Alytaus r. sav.,Krokialaukio sen.,Maštalieriai
227	3323/0002:0344	4400-0486-7176	Alytaus r. sav.,Krokialaukio sen.,Maštalieriai
228	3323/0002:0194	3323-0002-0194	Alytaus r. sav.,Krokialaukio sen.,Maštalieriai
229	3323/0002:0435	4400-0941-9070	Alytaus r. sav.,Krokialaukio sen.,Maštalieriai
230	3323/0002:0212	4400-0004-1592	Alytaus r. sav.,Krokialaukio sen.,Maštalieriai
231	3323/0002:0211	4400-0004-1481	Alytaus r. sav.,Krokialaukio sen.,Maštalieriai
232	3323/0002:0299	4400-0330-1211	Alytaus r. sav.,Krokialaukio sen.,Maštalieriai
233	3323/0002:0416	4400-0907-4068	Alytaus r. sav.,Krokialaukio sen.,Maštalieriai
234	3323/0002:0350	4400-0500-6288	Alytaus r. sav.,Krokialaukio sen.,Maštalieriai
235	3323/0002:0181	3323-0002-0181	Alytaus r. sav.,Krokialaukio sen.,Maštalieriai
236	3323/0002:0348	4400-0500-5447	Alytaus r. sav.,Krokialaukio sen.,Maštalieriai
237	3323/0002:0249	4400-0070-9042	Alytaus r. sav.,Krokialaukio sen.,Maštalieriai
238	3323/0002:0349	4400-0500-6244	Alytaus r. sav.,Krokialaukio sen.,Maštalieriai
239	3323/0002:0362	4400-0576-0594	Alytaus r. sav.,Krokialaukio sen.,Maštalieriai
240	3323/0002:0250	4400-0070-9164	Alytaus r. sav.,Krokialaukio sen.,Maštalieriai
241	3323/0002:0294	4400-0282-8455	Alytaus r. sav.,Krokialaukio sen.,Maštalieriai
242	3323/0002:0387	4400-0669-8606	Alytaus r. sav.,Krokialaukio sen.,Maštalieriai

Eil. Nr.	Žemės sklypo kadastrinis numeris	Žemės sklypo unikalus numeris	Žemės sklypo adresas
243	3323/0002:0363	4400-0576-0607	Alytaus r. sav.,Krokialaukio sen.,Maštalieriai
244	3323/0002:0383	4400-0666-6077	Alytaus r. sav.,Krokialaukio sen.,Maštalieriai
245	3323/0002:0313	4400-0373-7986	Alytaus r. sav.,Krokialaukio sen.,Maštalieriai
246	3323/0002:0273	4400-0214-4325	Alytaus r. sav.,Krokialaukio sen.,Maštalieriai
247	3323/0002:0509	4400-4353-2494	Alytaus r. sav.,Krokialaukio sen.,Maštalieriai
248	3323/0002:0427	4400-0920-8019	Alytaus r. sav.,Krokialaukio sen.,Maštalieriai
249	3323/0002:0434	4400-0941-6955	Alytaus r. sav.,Krokialaukio sen.,Maštalieriai
250	3323/0002:0431	4400-0941-6699	Alytaus r. sav.,Krokialaukio sen.,Maštalieriai
251	3323/0002:0342	4400-0485-9452	Alytaus r. sav.,Krokialaukio sen.,Maštalieriai
252	3323/0002:0180	3323-0002-0180	Alytaus r. sav.,Krokialaukio sen.,Maštalieriai
253	3323/0002:0373	4400-0647-0888	Alytaus r. sav.,Krokialaukio sen.,Maštalieriai
254	3323/0002:0322	4400-0409-1330	Alytaus r. sav.,Krokialaukio sen.,Maštalieriai
255	3323/0002:0300	4400-0330-6424	Alytaus r. sav.,Krokialaukio sen.,Maštalieriai
256	3323/0002:0282	4400-0238-6794	Alytaus r. sav.,Krokialaukio sen.,Maštalieriai
257	3323/0002:0467	4400-2824-9260	Alytaus r. sav.,Krokialaukio sen.,Maštalieriai,Dainavos g. 1
258	3365/0002:0208	3365-0002-0208	Alytaus r. sav.,Krokialaukio sen.,Paberžinė
259	3365/0002:0209	3365-0002-0209	Alytaus r. sav.,Krokialaukio sen.,Paberžinė
260	3365/0002:0245	3365-0002-0245	Alytaus r. sav.,Krokialaukio sen.,Paberžinė
261	3365/0002:0247	3365-0002-0247	Alytaus r. sav.,Krokialaukio sen.,Paberžinė
262	3365/0002:0310	4400-0509-9469	Alytaus r. sav.,Krokialaukio sen.,Paberžinė
263	3365/0002:0309	4400-0506-2100	Alytaus r. sav.,Krokialaukio sen.,Paberžinė
264	3365/0002:0290	4400-0291-1862	Alytaus r. sav.,Krokialaukio sen.,Paberžinė
265	3365/0002:0023	3365-0002-0023	Alytaus r. sav.,Krokialaukio sen.,Paberžinė
266	3365/0002:0321	4400-0520-9316	Alytaus r. sav.,Krokialaukio sen.,Paberžinė
267	3365/0002:0045	3365-0002-0045	Alytaus r. sav.,Krokialaukio sen.,Paberžinė
268	3365/0002:0284	4400-0180-4313	Alytaus r. sav.,Krokialaukio sen.,Paberžinė
269	3365/0002:0319	4400-0520-8420	Alytaus r. sav.,Krokialaukio sen.,Paberžinė
270	3365/0002:0340	4400-0577-8914	Alytaus r. sav.,Krokialaukio sen.,Paberžinė
271	3365/0002:0363	4400-0648-4819	Alytaus r. sav.,Krokialaukio sen.,Paberžinė
272	3365/0003:0076	3365-0003-0076	Alytaus r. sav.,Krokialaukio sen.,Pakašavas
273	3365/0003:0003	3365-0003-0003	Alytaus r. sav.,Krokialaukio sen.,Pakašavas
274	3365/0002:0416	4400-0993-5148	Alytaus r. sav.,Krokialaukio sen.,Ūdrija
275	3365/0001:0032	3365-0001-0032	Alytaus r. sav.,Krokialaukio sen.,Ūdrija
276	3365/0002:0415	4400-0993-4941	Alytaus r. sav.,Krokialaukio sen.,Ūdrija
277	3365/0002:0227	3365-0002-0227	Alytaus r. sav.,Krokialaukio sen.,Ūdrija

Eil. Nr.	Žemės sklypo kadastrinis numeris	Žemės sklypo unikalus numeris	Žemės sklypo adresas
278	3365/0001:0217	3365-0001-0217	Alytaus r. sav.,Krokialaukio sen.,Ūdrija
279	3365/0002:0267	3365-0002-0267	Alytaus r. sav.,Krokialaukio sen.,Ūdrija
280	3365/0002:0067	3365-0002-0067	Alytaus r. sav.,Krokialaukio sen.,Ūdrija,Ažuolų g. 4
281	3350/0002:0137	3350-0002-0137	Alytaus r. sav.,Punios sen.,Aleksandrava
282	3350/0002:0150	3350-0002-0150	Alytaus r. sav.,Punios sen.,Aleksandrava
283	3350/0002:0156	3350-0002-0156	Alytaus r. sav.,Punios sen.,Aleksandrava
284	3350/0002:0238	4400-0929-3721	Alytaus r. sav.,Punios sen.,Aleksandrava
285	3350/0002:0264	4400-2834-8080	Alytaus r. sav.,Punios sen.,Aleksandrava
286	3350/0006:0031	3350-0006-0031	Alytaus r. sav.,Punios sen.,Aleksandrava
287	3368/0008:0230	4400-2284-8135	Alytaus r. sav.,Punios sen.,Gerkiškės
288	3368/0008:0048	3368-0008-0048	Alytaus r. sav.,Punios sen.,Gerkiškės
289	3368/0008:0207	4400-1164-8867	Alytaus r. sav.,Punios sen.,Gerkiškės
290	3350/0006:0404	4400-4136-4576	Alytaus r. sav.,Punios sen.,Karvelninkai
291	3350/0006:0406	4400-4357-5193	Alytaus r. sav.,Punios sen.,Karvelninkai
292	3350/0006:0186	4400-0428-7720	Alytaus r. sav.,Punios sen.,Karvelninkai
293	3350/0006:0088	3350-0006-0088	Alytaus r. sav.,Punios sen.,Karvelninkai
294	3350/0006:0405	4400-4136-4098	Alytaus r. sav.,Punios sen.,Karvelninkai
295	3350/0004:0318	4400-1492-4400	Alytaus r. sav.,Punios sen.,Mišiškės
296	3350/0004:0322	4400-1493-1605	Alytaus r. sav.,Punios sen.,Mišiškės
297	3350/0004:0343	4400-1751-2166	Alytaus r. sav.,Punios sen.,Mišiškės
298	3350/0003:0100	4400-0860-6944	Alytaus r. sav.,Punios sen.,Mišiškės
299	3350/0004:0292	4400-1069-1208	Alytaus r. sav.,Punios sen.,Mišiškės
300	3350/0004:0071	3350-0004-0071	Alytaus r. sav.,Punios sen.,Mišiškės
301	3350/0004:0390	4400-2362-6595	Alytaus r. sav.,Punios sen.,Mišiškės
302	3350/0004:0391	4400-2362-6619	Alytaus r. sav.,Punios sen.,Mišiškės
303	3350/0004:0141	4400-0095-4734	Alytaus r. sav.,Punios sen.,Mišiškės
304	3350/0003:0034	3350-0003-0034	Alytaus r. sav.,Punios sen.,Mišiškės
305	3350/0004:0088	3350-0004-0088	Alytaus r. sav.,Punios sen.,Mišiškės
306	3350/0001:0105	3350-0001-0105	Alytaus r. sav.,Punios sen.,Pievagaliai
307	3350/0001:0030	4400-3040-8383	Alytaus r. sav.,Punios sen.,Pievagaliai
308	3350/0001:0287	4400-5289-3044	Alytaus r. sav.,Punios sen.,Pievagaliai
309	3350/0002:0101	3350-0002-0101	Alytaus r. sav.,Punios sen.,Pievagaliai
310	3350/0001:0290	4400-5289-1971	Alytaus r. sav.,Punios sen.,Pievagaliai
311	3350/0001:0074	3350-0001-0074	Alytaus r. sav.,Punios sen.,Pievagaliai
312	3350/0001:0098	4400-4133-2905	Alytaus r. sav.,Punios sen.,Pievagaliai

Eil. Nr.	Žemės sklypo kadastrinis numeris	Žemės sklypo unikalus numeris	Žemės sklypo adresas
313	3350/0001:0032	3350-0001-0032	Alytaus r. sav.,Punios sen.,Pievagaliai
314	3350/0001:0008	3350-0001-0008	Alytaus r. sav.,Punios sen.,Pievagaliai
315	3350/0001:0014	3350-0001-0014	Alytaus r. sav.,Punios sen.,Pievagaliai,Lakštingalų g. 1
316	3350/0001:0288	4400-5289-0185	Alytaus r. sav.,Punios sen.,Pievagaliai,Lakštingalų g. 2
317	3350/0001:0045	3350-0001-0045	Alytaus r. sav.,Punios sen.,Pievagaliai,Nemuno g. 18
318	3350/0001:0306	4400-5649-4338	Alytaus r. sav.,Punios sen.,Pievagaliai,Nemuno g. 25
319	3350/0001:0046	3350-0001-0046	Alytaus r. sav.,Punios sen.,Pievagaliai,Nemuno g. 27
320	3350/0005:0082	4400-4039-0192	Alytaus r. sav.,Punios sen.,Punia
321	3350/0004:0405	4400-4014-5595	Alytaus r. sav.,Punios sen.,Punia
322	3350/0005:0116	3350-0005-0116	Alytaus r. sav.,Punios sen.,Punia
323	3350/0004:0252	4400-0939-6530	Alytaus r. sav.,Punios sen.,Punia
324	3350/0006:0366	4400-4052-6505	Alytaus r. sav.,Punios sen.,Punia
325	3350/0005:0225	4400-1954-6400	Alytaus r. sav.,Punios sen.,Punia
326	3350/0006:0218	4400-0787-9994	Alytaus r. sav.,Punios sen.,Punia
327	3350/0002:0286	4400-2350-9688	Alytaus r. sav.,Punios sen.,Punia
328	3350/0005:0036	4400-2800-7578	Alytaus r. sav.,Punios sen.,Punia
329	3350/0005:0162	4400-0895-3131	Alytaus r. sav.,Punios sen.,Punia
330	3350/0006:0188	4400-0441-2806	Alytaus r. sav.,Punios sen.,Punia
331	3350/0006:0227	4400-0838-1931	Alytaus r. sav.,Punios sen.,Punia
332	3350/0006:0100	3350-0006-0100	Alytaus r. sav.,Punios sen.,Punia
333	3350/0004:0165	4400-0573-6290	Alytaus r. sav.,Punios sen.,Punia
334	3350/0004:0153	4400-2486-2788	Alytaus r. sav.,Punios sen.,Punia
335	3350/0006:0127	3350-0006-0127	Alytaus r. sav.,Punios sen.,Punia
336	3350/0005:0194	4400-1061-0840	Alytaus r. sav.,Punios sen.,Punia
337	3350/0004:0365	4400-2168-6295	Alytaus r. sav.,Punios sen.,Punia
338	3350/0006:0126	3350-0006-0126	Alytaus r. sav.,Punios sen.,Punia
339	3350/0006:0065	3350-0006-0065	Alytaus r. sav.,Punios sen.,Punia
340	3350/0005:0092	3350-0005-0092	Alytaus r. sav.,Punios sen.,Punia
341	3350/0002:0295	4400-3985-2070	Alytaus r. sav.,Punios sen.,Punia
342	3350/0005:0139	4400-0578-0587	Alytaus r. sav.,Punios sen.,Punia
343	3350/0006:0311	4400-1753-7712	Alytaus r. sav.,Punios sen.,Punia
344	3350/0005:0078	3350-0005-0078	Alytaus r. sav.,Punios sen.,Punia
345	3350/0006:0128	3350-0006-0128	Alytaus r. sav.,Punios sen.,Punia
346	3350/0004:0086	3350-0004-0086	Alytaus r. sav.,Punios sen.,Punia
347	3350/0004:0119	3350-0004-0119	Alytaus r. sav.,Punios sen.,Punia

Eil. Nr.	Žemės sklypo kadastrinis numeris	Žemės sklypo unikalus numeris	Žemės sklypo adresas
348	3350/0004:0171	4400-0583-3205	Alytaus r. sav.,Punios sen.,Punia
349	3350/0005:0159	4400-0850-5384	Alytaus r. sav.,Punios sen.,Punia
350	3350/0004:0262	4400-0966-1352	Alytaus r. sav.,Punios sen.,Punia
351	3350/0005:0013	3350-0005-0013	Alytaus r. sav.,Punios sen.,Punia
352	3350/0004:0094	3350-0004-0094	Alytaus r. sav.,Punios sen.,Punia
353	3350/0006:0171	4400-3213-9783	Alytaus r. sav.,Punios sen.,Punia
354	3350/0005:0169	4400-0964-2902	Alytaus r. sav.,Punios sen.,Punia
355	3350/0006:0446	4400-5038-1021	Alytaus r. sav.,Punios sen.,Punia
356	3350/0004:0184	4400-0715-4427	Alytaus r. sav.,Punios sen.,Punia
357	3350/0005:0040	3350-0005-0040	Alytaus r. sav.,Punios sen.,Punia
358	3350/0005:0010	3350-0005-0010	Alytaus r. sav.,Punios sen.,Punia
359	3350/0004:0206	4400-0782-2788	Alytaus r. sav.,Punios sen.,Punia
360	3350/0005:0147	4400-0771-5444	Alytaus r. sav.,Punios sen.,Punia
361	3350/0005:0214	4400-1521-6503	Alytaus r. sav.,Punios sen.,Punia
362	3350/0004:0207	4400-0782-3296	Alytaus r. sav.,Punios sen.,Punia
363	3350/0004:0456	4400-5281-4516	Alytaus r. sav.,Punios sen.,Punia
364	3350/0004:0236	4400-0845-9864	Alytaus r. sav.,Punios sen.,Punia
365	3350/0005:0026	3350-0005-0026	Alytaus r. sav.,Punios sen.,Punia
366	3350/0006:0004	3350-0006-0004	Alytaus r. sav.,Punios sen.,Punia
367	3350/0004:0436	4400-5040-6398	Alytaus r. sav.,Punios sen.,Punia
368	3350/0004:0457	4400-5282-4223	Alytaus r. sav.,Punios sen.,Punia
369	3350/0006:0272	4400-1040-5660	Alytaus r. sav.,Punios sen.,Punia
370	3350/0004:0451	4400-5164-1017	Alytaus r. sav.,Punios sen.,Punia
371	3350/0006:0203	4400-0682-0599	Alytaus r. sav.,Punios sen.,Punia
372	3350/0004:0367	4400-2168-8257	Alytaus r. sav.,Punios sen.,Punia
373	3350/0006:0424	4400-5156-6955	Alytaus r. sav.,Punios sen.,Punia
374	3350/0005:0217	4400-1592-1388	Alytaus r. sav.,Punios sen.,Punia
375	3350/0005:0227	4400-2015-3811	Alytaus r. sav.,Punios sen.,Punia
376	3350/0002:0316	4400-4906-6251	Alytaus r. sav.,Punios sen.,Punia
377	3350/0004:0053	3350-0004-0053	Alytaus r. sav.,Punios sen.,Punia
378	3350/0005:0018	3350-0005-0018	Alytaus r. sav.,Punios sen.,Punia
379	3350/0004:0118	3350-0004-0118	Alytaus r. sav.,Punios sen.,Punia
380	3350/0004:0429	4400-4684-7303	Alytaus r. sav.,Punios sen.,Punia
381	3350/0006:0005	3350-0006-0005	Alytaus r. sav.,Punios sen.,Punia
382	3350/0004:0189	4400-0753-3384	Alytaus r. sav.,Punios sen.,Punia

Eil. Nr.	Žemės sklypo kadastrinis numeris	Žemės sklypo unikalus numeris	Žemės sklypo adresas
383	3350/0005:0222	4400-1753-8600	Alytaus r. sav.,Punios sen.,Punia
384	3350/0006:0176	4400-0218-1873	Alytaus r. sav.,Punios sen.,Punia
385	3350/0005:0008	3350-0005-0008	Alytaus r. sav.,Punios sen.,Punia
386	3350/0006:0298	4400-1493-1556	Alytaus r. sav.,Punios sen.,Punia
387	3350/0006:0233	4400-0847-0611	Alytaus r. sav.,Punios sen.,Punia
388	3350/0004:0474	4400-5707-7017	Alytaus r. sav.,Punios sen.,Punia
389	3350/0002:0242	4400-1003-7062	Alytaus r. sav.,Punios sen.,Punia
390	3350/0004:0012	3350-0004-0012	Alytaus r. sav.,Punios sen.,Punia
391	3350/0006:0264	4400-0991-7751	Alytaus r. sav.,Punios sen.,Punia
392	3350/0006:0139	3350-0006-0139	Alytaus r. sav.,Punios sen.,Punia
393	3350/0005:0138	4400-0573-8894	Alytaus r. sav.,Punios sen.,Punia
394	3350/0004:0349	4400-2031-9300	Alytaus r. sav.,Punios sen.,Punia
395	3350/0004:0406	4400-4014-7224	Alytaus r. sav.,Punios sen.,Punia
396	3350/0005:0189	4400-1039-7050	Alytaus r. sav.,Punios sen.,Punia
397	3350/0006:0086	3350-0006-0086	Alytaus r. sav.,Punios sen.,Punia
398	3350/0006:0428	4400-5283-3911	Alytaus r. sav.,Punios sen.,Punia
399	3350/0004:0162	4400-0569-7714	Alytaus r. sav.,Punios sen.,Punia
400	3350/0005:0038	4400-2996-9726	Alytaus r. sav.,Punios sen.,Punia
401	3350/0004:0026	3350-0004-0026	Alytaus r. sav.,Punios sen.,Punia
402	3350/0006:0271	4400-1022-6105	Alytaus r. sav.,Punios sen.,Punia
403	3350/0006:0306	4400-1580-3797	Alytaus r. sav.,Punios sen.,Punia
404	3350/0004:0251	4400-0938-4094	Alytaus r. sav.,Punios sen.,Punia
405	3350/0004:0358	4400-2168-3481	Alytaus r. sav.,Punios sen.,Punia
406	3350/0005:0195	4400-1069-1108	Alytaus r. sav.,Punios sen.,Punia
407	3350/0004:0099	3350-0004-0099	Alytaus r. sav.,Punios sen.,Punia
408	3350/0004:0170	4400-0583-3181	Alytaus r. sav.,Punios sen.,Punia
409	3350/0004:0163	4400-0573-6067	Alytaus r. sav.,Punios sen.,Punia
410	3350/0005:0057	3350-0005-0057	Alytaus r. sav.,Punios sen.,Punia
411	3350/0006:0008	3350-0006-0008	Alytaus r. sav.,Punios sen.,Punia
412	3350/0006:0041	3350-0006-0041	Alytaus r. sav.,Punios sen.,Punia
413	3350/0005:0104	3350-0005-0104	Alytaus r. sav.,Punios sen.,Punia
414	3350/0004:0070	3350-0004-0070	Alytaus r. sav.,Punios sen.,Punia
415	3350/0005:0071	3350-0005-0071	Alytaus r. sav.,Punios sen.,Punia
416	3350/0005:0229	4400-2031-9388	Alytaus r. sav.,Punios sen.,Punia
417	3350/0005:0157	4400-0850-5262	Alytaus r. sav.,Punios sen.,Punia

Eil. Nr.	Žemės sklypo kadastrinis numeris	Žemės sklypo unikalus numeris	Žemės sklypo adresas
418	3350/0005:0117	3350-0005-0117	Alytaus r. sav.,Punios sen.,Punia
419	3350/0004:0228	4400-0840-1023	Alytaus r. sav.,Punios sen.,Punia
420	3350/0004:0460	4400-5269-9126	Alytaus r. sav.,Punios sen.,Punia
421	3350/0004:0399	4400-3985-1060	Alytaus r. sav.,Punios sen.,Punia
422	3350/0004:0050	3350-0004-0050	Alytaus r. sav.,Punios sen.,Punia
423	3350/0004:0352	4400-2136-4245	Alytaus r. sav.,Punios sen.,Punia
424	3350/0006:0057	3350-0006-0057	Alytaus r. sav.,Punios sen.,Punia
425	3350/0004:0121	3350-0004-0121	Alytaus r. sav.,Punios sen.,Punia
426	3350/0004:0243	4400-3199-3472	Alytaus r. sav.,Punios sen.,Punia
427	3350/0005:0029	3350-0005-0029	Alytaus r. sav.,Punios sen.,Punia
428	3350/0004:0382	4400-2184-4319	Alytaus r. sav.,Punios sen.,Punia
429	3350/7001:0005	4400-4959-1664	Alytaus r. sav.,Punios sen.,Punia
430	3350/0004:0048	3350-0004-0048	Alytaus r. sav.,Punios sen.,Punia
431	3350/0004:0023	3350-0004-0023	Alytaus r. sav.,Punios sen.,Punia,Birštono g. 10
432	3350/0004:0047	3350-0004-0047	Alytaus r. sav.,Punios sen.,Punia,Birštono g. 8
433	3350/0004:0072	4400-2486-2611	Alytaus r. sav.,Punios sen.,Punia,Džervakelio g. 4
434	3350/0004:0152	4400-0432-2840	Alytaus r. sav.,Punios sen.,Punia,Ymelsos g. 1
435	3350/0004:0452	4400-5164-0030	Alytaus r. sav.,Punios sen.,Punia,Ymelsos g. 2
436	3350/0006:0447	4400-5535-0895	Alytaus r. sav.,Punios sen.,Punia,Karvelninkų g. 1
437	3350/0004:0360	4400-2168-5665	Alytaus r. sav.,Punios sen.,Punia,Margirio g. 1
438	3350/0004:0093	3350-0004-0093	Alytaus r. sav.,Punios sen.,Punia,Margirio g. 12
439	3350/0004:0084	3350-0004-0084	Alytaus r. sav.,Punios sen.,Punia,Margirio g. 14A
440	3350/0004:0371	4400-2169-0720	Alytaus r. sav.,Punios sen.,Punia,Margirio g. 3
441	3350/0004:0005	3350-0004-0005	Alytaus r. sav.,Punios sen.,Punia,Margirio g. 5
442	3350/0006:0084	3350-0006-0084	Alytaus r. sav.,Punios sen.,Punia,Paliepkelio g. 1
443	3350/0004:0413	4400-4338-6985	Alytaus r. sav.,Punios sen.,Punia,Paliepkelio g. 10
444	3350/0006:0043	3350-0006-0043	Alytaus r. sav.,Punios sen.,Punia,Paliepkelio g. 15
445	3350/0006:0016	3350-0006-0016	Alytaus r. sav.,Punios sen.,Punia,Paliepkelio g. 3
446	3350/0006:0038	3350-0006-0038	Alytaus r. sav.,Punios sen.,Punia,Paliepkelio g. 5
447	3350/0005:0028	3350-0005-0028	Alytaus r. sav.,Punios sen.,Punia,Vilniaus g. 10
448	3350/0006:0030	3350-0006-0030	Alytaus r. sav.,Punios sen.,Punia,Žagarių g. 7
449	3350/0002:0354	4400-5740-8765	Alytaus r. sav.,Punios sen.,Staniava
450	3350/0002:0083	3350-0002-0083	Alytaus r. sav.,Punios sen.,Staniava,Staniavos g. 2
451	3368/0005:0079	3368-0005-0079	Alytaus r. sav.,Punios sen.,Strielčiai
452	3368/0005:0215	4400-1608-6836	Alytaus r. sav.,Punios sen.,Strielčiai

Eil. Nr.	Žemės sklypo kadastrinis numeris	Žemės sklypo unikalus numeris	Žemės sklypo adresas
453	3350/0001:0220	4400-0645-9860	Alytaus r. sav.,Punios sen.,Strielčiai
454	3350/0001:0035	3350-0001-0035	Alytaus r. sav.,Punios sen.,Strielčiai
455	3350/0001:0213	4400-4844-0220	Alytaus r. sav.,Punios sen.,Strielčiai
456	3350/0001:0263	4400-1986-7364	Alytaus r. sav.,Punios sen.,Strielčiai
457	3368/0005:0099	3368-0005-0099	Alytaus r. sav.,Punios sen.,Strielčiai
458	3350/0001:0222	4400-0650-4032	Alytaus r. sav.,Punios sen.,Strielčiai
459	3368/0005:0242	4400-1808-7777	Alytaus r. sav.,Punios sen.,Strielčiai
460	3368/0005:0062	3368-0005-0062	Alytaus r. sav.,Punios sen.,Strielčiai
461	3368/0005:0075	3368-0005-0075	Alytaus r. sav.,Punios sen.,Strielčiai
462	3368/0005:0214	4400-1608-6558	Alytaus r. sav.,Punios sen.,Strielčiai
463	3368/0005:0235	4400-1795-4140	Alytaus r. sav.,Punios sen.,Strielčiai
464	3350/0001:0238	4400-4843-9074	Alytaus r. sav.,Punios sen.,Strielčiai
465	3368/0005:0367	4400-4783-9194	Alytaus r. sav.,Punios sen.,Strielčiai,Klonio g. 10B
466	3350/0001:0028	4400-3015-1854	Alytaus r. sav.,Punios sen.,Strielčiai,Klonio g. 25
467	3350/0001:0266	4400-2068-8384	Alytaus r. sav.,Punios sen.,Strielčiai,Klonio g. 27
468	3368/0005:0088	3368-0005-0088	Alytaus r. sav.,Punios sen.,Strielčiai,Klonio g. 2A
469	3368/0005:0087	3368-0005-0087	Alytaus r. sav.,Punios sen.,Strielčiai,Klonio g. 9A
470	3350/0002:0282	4400-1955-0468	Alytaus r. sav.,Punios sen.,Žagariai
471	3350/0006:0081	3350-0006-0081	Alytaus r. sav.,Punios sen.,Žagariai
472	3350/0002:0078	3350-0002-0078	Alytaus r. sav.,Punios sen.,Žagariai
473	3350/0002:0222	4400-0777-2430	Alytaus r. sav.,Punios sen.,Žagariai
474	3350/0002:0058	3350-0002-0058	Alytaus r. sav.,Punios sen.,Žagariai
475	3350/0002:0357	4400-5452-0937	Alytaus r. sav.,Punios sen.,Žagariai
476	3350/0002:0221	4400-0773-1280	Alytaus r. sav.,Punios sen.,Žagariai
477	3350/0002:0347	4400-5625-6423	Alytaus r. sav.,Punios sen.,Žagariai
478	3350/0006:0266	4400-1003-7408	Alytaus r. sav.,Punios sen.,Žagariai
479	3350/0006:0077	3350-0006-0077	Alytaus r. sav.,Punios sen.,Žagariai
480	3350/0006:0385	4400-4584-8206	Alytaus r. sav.,Punios sen.,Žagariai
481	3350/0006:0388	4400-4592-4028	Alytaus r. sav.,Punios sen.,Žagariai
482	3350/0002:0103	3350-0001-0080	Alytaus r. sav.,Punios sen.,Žagariai
483	3350/0002:0213	4400-0653-7213	Alytaus r. sav.,Punios sen.,Žagariai
484	3350/0002:0280	4400-1953-1107	Alytaus r. sav.,Punios sen.,Žagariai
485	3350/0001:0260	4400-1955-0294	Alytaus r. sav.,Punios sen.,Žagariai
486	3350/0002:0348	4400-5625-6578	Alytaus r. sav.,Punios sen.,Žagariai,Gojų g. 3
487	3350/0006:0017	3350-0006-0017	Alytaus r. sav.,Punios sen.,Žagariai,Gojų g. 8

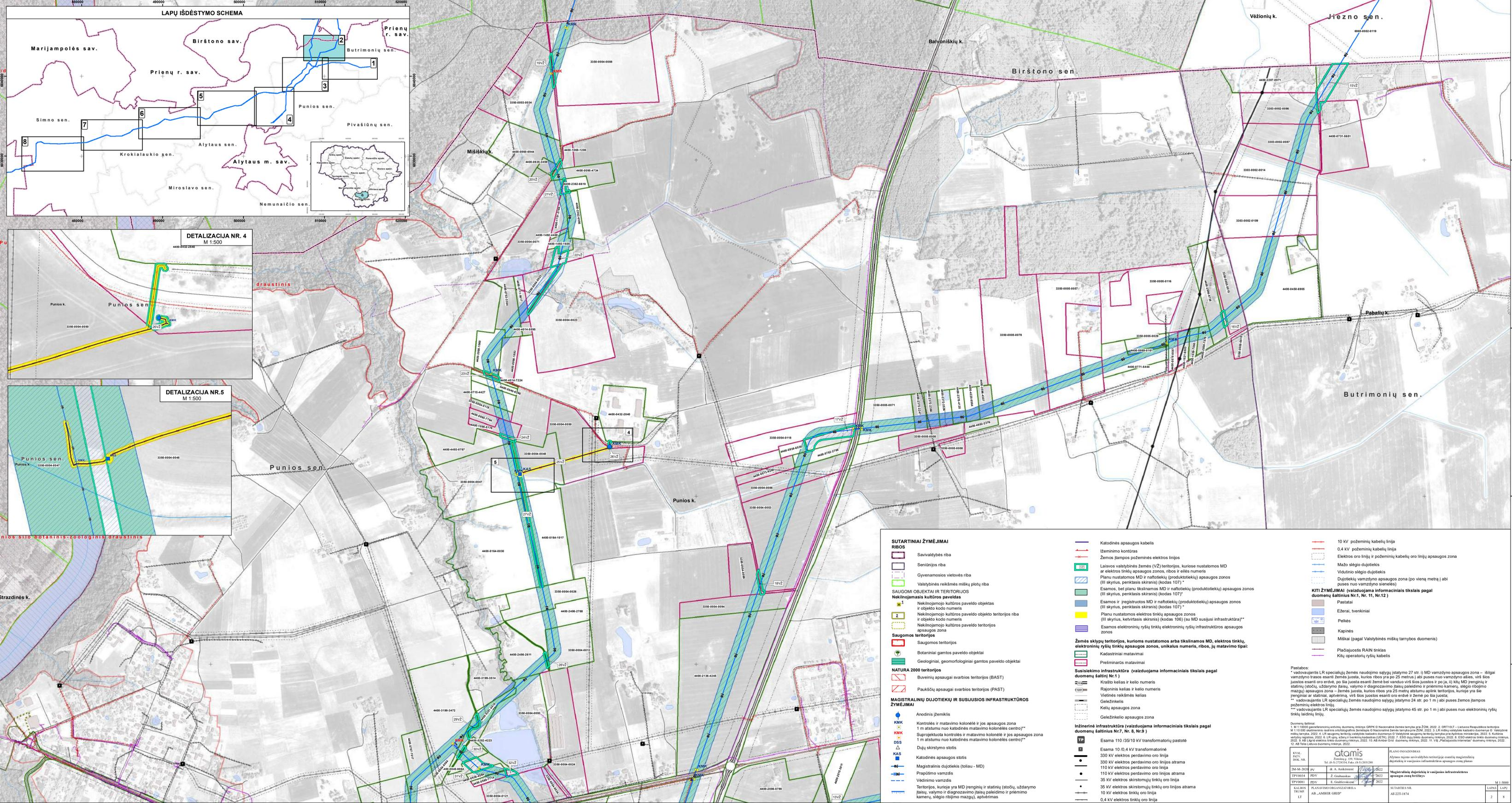
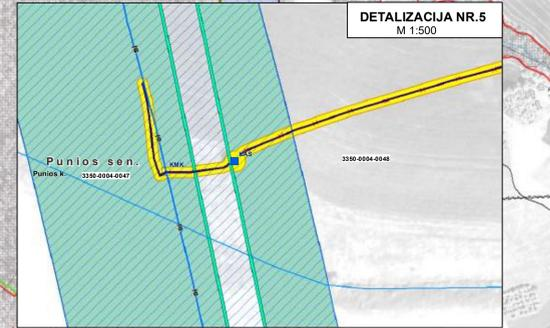
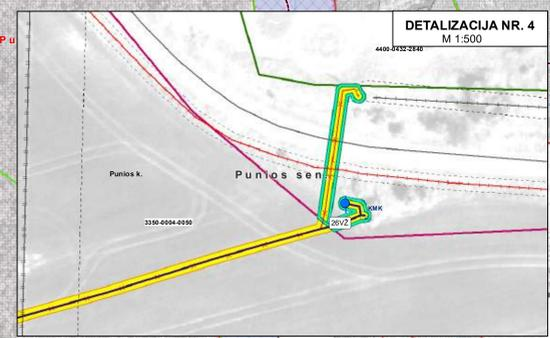
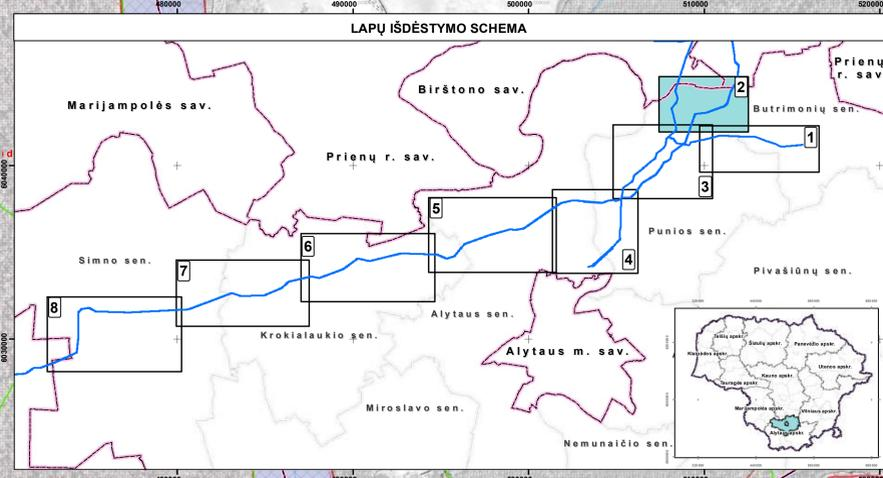
Eil. Nr.	Žemės sklypo kadastrinis numeris	Žemės sklypo unikalus numeris	Žemės sklypo adresas
488	3350/0006:0022	3350-0006-0022	Alytaus r. sav.,Punios sen.,Žagariai,Pušelių g. 5
489	3333/0002:0013	3333-0002-0013	Alytaus r. sav.,Simno sen.,Angininkai
490	3378/0004:0054	3378-0004-0054	Alytaus r. sav.,Simno sen.,Bambininkai
491	3378/0004:0463	4400-4963-2002	Alytaus r. sav.,Simno sen.,Bambininkai
492	3378/0004:0462	4400-4884-1116	Alytaus r. sav.,Simno sen.,Bambininkai
493	3378/0004:0043	3378-0004-0043	Alytaus r. sav.,Simno sen.,Bambininkai
494	3378/0004:0160	3378-0004-0160	Alytaus r. sav.,Simno sen.,Bambininkai
495	3378/0004:0174	3378-0005-0083	Alytaus r. sav.,Simno sen.,Bambininkai
496	3378/0004:0252	4400-0002-7107	Alytaus r. sav.,Simno sen.,Bambininkai
497	3378/0004:0251	4400-0002-6986	Alytaus r. sav.,Simno sen.,Bambininkai
498	3378/0004:0067	3378-0004-0067	Alytaus r. sav.,Simno sen.,Bambininkai
499	3378/0004:0464	4400-4963-1881	Alytaus r. sav.,Simno sen.,Bambininkai
500	3378/0004:0125	3378-0004-0125	Alytaus r. sav.,Simno sen.,Bambininkai
501	3320/0002:0088	3320-0002-0088	Alytaus r. sav.,Simno sen.,Giluičiai
502	3333/0002:0097	3333-0002-0097	Alytaus r. sav.,Simno sen.,Gluosninkai
503	3333/0002:0078	3333-0002-0078	Alytaus r. sav.,Simno sen.,Gluosninkai
504	3333/0002:0273	4400-0579-5470	Alytaus r. sav.,Simno sen.,Gluosninkai
505	3375/0004:0195	4400-0462-9650	Alytaus r. sav.,Simno sen.,Gluosninkai
506	3333/0002:0351	4400-0770-3812	Alytaus r. sav.,Simno sen.,Gluosninkai
507	3333/0002:0349	4400-0770-3708	Alytaus r. sav.,Simno sen.,Gluosninkai
508	3333/0002:0023	3333-0002-0023	Alytaus r. sav.,Simno sen.,Gluosninkai
509	3375/0003:0027	3375-0003-0027	Alytaus r. sav.,Simno sen.,Gluosninkai,Gluosninkų g. 7
510	3375/0003:0090	3375-0003-0090	Alytaus r. sav.,Simno sen.,Navininkai
511	3375/0003:0070	3375-0003-0070	Alytaus r. sav.,Simno sen.,Navininkai
512	3375/0003:0008	3375-0003-0008	Alytaus r. sav.,Simno sen.,Navininkai
513	3375/0003:0297	4400-5217-9178	Alytaus r. sav.,Simno sen.,Navininkai
514	3375/0003:0063	3375-0003-0063	Alytaus r. sav.,Simno sen.,Navininkai
515	3375/0003:0237	4400-1040-8663	Alytaus r. sav.,Simno sen.,Navininkai
516	3375/0003:0108	3375-0003-0108	Alytaus r. sav.,Simno sen.,Navininkai
517	3375/0003:0051	3375-0003-0051	Alytaus r. sav.,Simno sen.,Navininkai
518	3375/0003:0085	3375-0003-0085	Alytaus r. sav.,Simno sen.,Navininkai
519	3375/0004:0246	4400-1174-4284	Alytaus r. sav.,Simno sen.,Ostampas
520	3375/0004:0023	3375-0004-0023	Alytaus r. sav.,Simno sen.,Ostampas
521	3375/0004:0199	4400-0469-0739	Alytaus r. sav.,Simno sen.,Ostampas
522	3375/0004:0309	4400-4058-1251	Alytaus r. sav.,Simno sen.,Ostampas

Eil. Nr.	Žemės sklypo kadastrinis numeris	Žemės sklypo unikalus numeris	Žemės sklypo adresas
523	3375/0004:0004	3375-0004-0004	Alytaus r. sav., Simno sen., Ostampas
524	3375/0004:0056	3375-0004-0056	Alytaus r. sav., Simno sen., Ostampas
525	3375/0004:0048	3375-0004-0048	Alytaus r. sav., Simno sen., Ostampas
526	3375/0004:0014	3375-0004-0014	Alytaus r. sav., Simno sen., Ostampas, Ostampo g. 19
527	3378/0005:0057	3378-0005-0057	Alytaus r. sav., Simno sen., Pasimniai
528	3378/0005:0036	3378-0005-0036	Alytaus r. sav., Simno sen., Pasimniai
529	3378/0005:0014	3378-0005-0014	Alytaus r. sav., Simno sen., Pasimniai
530	3378/0005:0294	4400-0376-5578	Alytaus r. sav., Simno sen., Pasimniai
531	3378/0005:0018	3378-0005-0018	Alytaus r. sav., Simno sen., Pasimniai
532	3378/0005:0297	4400-0379-3100	Alytaus r. sav., Simno sen., Pasimniai
533	3375/0004:0131	4400-0017-7182	Alytaus r. sav., Simno sen., Saulėnai
534	3375/0004:0293	4400-2311-6378	Alytaus r. sav., Simno sen., Saulėnai
535	3375/0004:0032	3375-0004-0032	Alytaus r. sav., Simno sen., Saulėnai
536	3375/0004:0266	4400-2039-4794	Alytaus r. sav., Simno sen., Saulėnai
537	3375/0004:0282	4400-2193-4418	Alytaus r. sav., Simno sen., Saulėnai
538	3375/0004:0220	4400-0725-3447	Alytaus r. sav., Simno sen., Saulėnai
539	3375/0004:0013	3375-0004-0013	Alytaus r. sav., Simno sen., Saulėnai
540	3375/0004:0267	4400-2039-5326	Alytaus r. sav., Simno sen., Saulėnai
541	3375/0004:0171	4400-0341-6800	Alytaus r. sav., Simno sen., Saulėnai
542	3378/0005:0307	4400-0472-8870	Alytaus r. sav., Simno sen., Skituriai
543	3378/0005:0047	3378-0005-0047	Alytaus r. sav., Simno sen., Skituriai
544	3378/0005:0267	4400-0210-8483	Alytaus r. sav., Simno sen., Skituriai
545	3378/0005:0141	3378-0005-0141	Alytaus r. sav., Simno sen., Skituriai
546	3378/0005:0159	3378-0005-0159	Alytaus r. sav., Simno sen., Skituriai
547	3378/0005:0092	3378-0005-0092	Alytaus r. sav., Simno sen., Skituriai
548	3378/0005:0113	3378-0005-0113	Alytaus r. sav., Simno sen., Skituriai
549	3378/0005:0361	4400-2022-1301	Alytaus r. sav., Simno sen., Skituriai
550	3378/0005:0191	3378-0005-0191	Alytaus r. sav., Simno sen., Skituriai
551	3378/0005:0324	4400-0626-5487	Alytaus r. sav., Simno sen., Skituriai
552	3378/0005:0291	4400-0272-5424	Alytaus r. sav., Simno sen., Skituriai
553	3378/0005:0156	3378-0005-0156	Alytaus r. sav., Simno sen., Skituriai
554	3378/0005:0253	4400-0165-3040	Alytaus r. sav., Simno sen., Skituriai
555	3378/0005:0102	3378-0005-0102	Alytaus r. sav., Simno sen., Skituriai
556	3378/0005:0037	3378-0005-0037	Alytaus r. sav., Simno sen., Skituriai
557	3378/0005:0203	3378-0005-0203	Alytaus r. sav., Simno sen., Skituriai

Eil. Nr.	Žemės sklypo kadastrinis numeris	Žemės sklypo unikalus numeris	Žemės sklypo adresas
558	3378/0005:0094	3378-0005-0094	Alytaus r. sav., Simno sen., Skituriai, Skiturių g. 16
559	3378/0005:0163	3378-0005-0163	Alytaus r. sav., Simno sen., Zailiai

GRAFINĖ DALIS

ALYTAUS RAJONO SAVIVALDYBĖS TERITORIJOJE ESANČIŲ MAGISTRALINIŲ DUJOTIEKIŲ IR SUSIJUSIOS INFRASTRUKTŪROS APSAUGOS ZONŲ PLANAS



SUTARTINIAI ŽYMĖJIMAI

RIBOS

- Savivaldybės riba
- Seniūnijos riba
- Gyvenamosios vietovės riba
- Valstybinės reikšmės miškų plotų riba

SAUGOMI OBJEKTAI IR TERITORIJOS

Nekilnojamoji kultūros paveldas

- Nekilnojamoji kultūros paveldo objektas ir objekto kodo numeris
- Nekilnojamoji kultūros paveldo objekto teritorijos riba ir objekto kodo numeris
- Nekilnojamoji kultūros paveldo teritorijos apsaugos zona

Saugomos teritorijos

- Saugomos teritorijos
- Botaniniai gamtos paveldo objektai
- Geologiniai, geomorfologiniai gamtos paveldo objektai

NATURA 2000 teritorijos

- Buveninių apsaugai svarbios teritorijos (BAST)
- Paukščių apsaugai svarbios teritorijos (PAST)

MAGISTRALINIŲ DUJOTIEKIŲ IR SUSIJUSIOS INFRASTRUKTŪROS ŽYMĖJIMAI

- Anodinis žemėklis
- Kontrolės ir matavimo kolonėlė ir jos apsaugos zona 1 m atstumu nuo katodinės matavimo kolonėlės centro**
- KMK
- DMS
- KAS
- Katodinės apsaugos stotis
- Magistralinis dujotiekis (toliau - MD)
- Prigipstinis vamzdis
- Vadovavimo vamzdis
- Teritorijos, kurioje yra MD įrenginių ir statinių (stočių, uždarymo įtaisų, valymo ir diagnostavimo įtaisų paleidimo ir priėmimo kamerų, slėgio ribojimo mazgų), aptvertimas

- Katodinės apsaugos kabelis
- Ižeminimo kontūras
- Žemės įtampos požeminės elektros linijos
- Laisvos valstybinės žemės (VŽ) teritorijos, kuriose nustatomos MD ar elektros tinklų apsaugos zonos, ribos ir eilės numeris
- Planu nustatomos MD ir naftotiekių (produktotiekių) apsaugos zonos (III skyrius, penktasis skirsnis) (kodas 107)*
- Esamos, bet planu tikslinamos MD ir naftotiekių (produktotiekių) apsaugos zonos (III skyrius, penktasis skirsnis) (kodas 107)*
- Esamos ir (registruotos MD ir naftotiekių (produktotiekių) apsaugos zonos (III skyrius, penktasis skirsnis) (kodas 107)*
- Planu nustatomos elektros tinklų apsaugos zonos (II skyrius, ketvirtasis skirsnis) (sau MD susijusi infrastruktūra)**
- Esamos elektroninių ryšių tinklų elektroninių ryšių infrastruktūros apsaugos zonos

Žemės sklypų teritorijos, kurioms nustatomos arba tiklinamos MD, elektros tinklų, elektroninių ryšių tinklų apsaugos zonos, unikalus numeris, ribos, jų matavimo tūpai:

- Kadastriniai matavimai
- Preliminariai matavimai

Susijusi infrastruktūra (vaizduojama informaciniais tikais pagal duomenų šaltinį Nr. 1)

- Krašto kelias ir kelio numeris
- Rajoninis kelias ir kelio numeris
- Vietinės reikšmės kelias
- Geležinkelis
- Kelių apsaugos zona
- Geležinkelio apsaugos zona

Informacinė infrastruktūra (vaizduojama informaciniais tikais pagal duomenų šaltinius Nr. 7, 8, Nr. 9)

- Esama 110/35/10 kV transformatorinė postotė
- Esama 10/0,4 kV transformatorinė
- 330 kV elektros perdavimo oro linija
- 330 kV elektros perdavimo oro linijos atrama
- 110 kV elektros perdavimo oro linija
- 110 kV elektros perdavimo oro linijos atrama
- 35 kV elektros skirstomųjų tinklų oro linija
- 35 kV elektros skirstomųjų tinklų oro linijos atrama
- 10 kV elektros tinklų oro linija
- 10 kV elektros tinklų oro linija

- 10 kV požeminių kabelių linija
- 0,4 kV požeminių kabelių linija
- Elektros oro linijų ir požeminių kabelių oro linijų apsaugos zona
- Mažo slėgio dujotiekis
- Vidutinio slėgio dujotiekis
- Dujotiekių vamzdžio apsaugos zona (po vieną metrą į abi puses nuo vamzdžio sienelės)

KITI ŽYMĖJIMAI (vaizduojama informaciniais tikais pagal duomenų šaltinius Nr. 1, Nr. 11, Nr. 12)

- Pastatai
- Eberai, tvėnkiniai
- Peikės
- Kapinės
- Miškai (pagal Valstybinės miškų tarnybos duomenis)
- Plašajuostis RAIN tinklas
- Kitų operatorių ryšių kabelis

Pastabas:

** vadovaujantis LR specialiuoju žemės naudojimo sąlygų įstatymu 27 str. i) MD vamzdžio apsaugos zona – išilgai vamzdžio trąsės esanti žemės juosta, kurios ribos yra po 25 metrus į abi puses nuo vamzdžio ašies, visiškos žemės esanti oro erdvė, po šia juosta esanti žemė bei vanduo virš šios juostos ir joje, ir kitų MD įrenginių ir statinių (stočių, uždarymo įtaisų, valymo ir diagnostavimo įtaisų paleidimo ir priėmimo kamerų, slėgio ribojimo mazgų) apsaugos zona – žemės juosta, kurios ribos yra 25 metrų atstumu aplink teritoriją, kurioje yra šie įrenginiai ar statiniai, aptvertina, visiškos žemės esanti oro erdvė ir žemė po šia juosta.

*** vadovaujantis LR specialiuoju žemės naudojimo sąlygų įstatymu 24 str. po 1 m į abi puses žemės įtampos požeminių kabelių linijų.

**** vadovaujantis LR specialiuoju žemės naudojimo sąlygų įstatymu 45 str. po 1 m į abi puses nuo elektroninių ryšių tinklų laidinių linijų.

atamīs

UAB „AMBIS GILD“

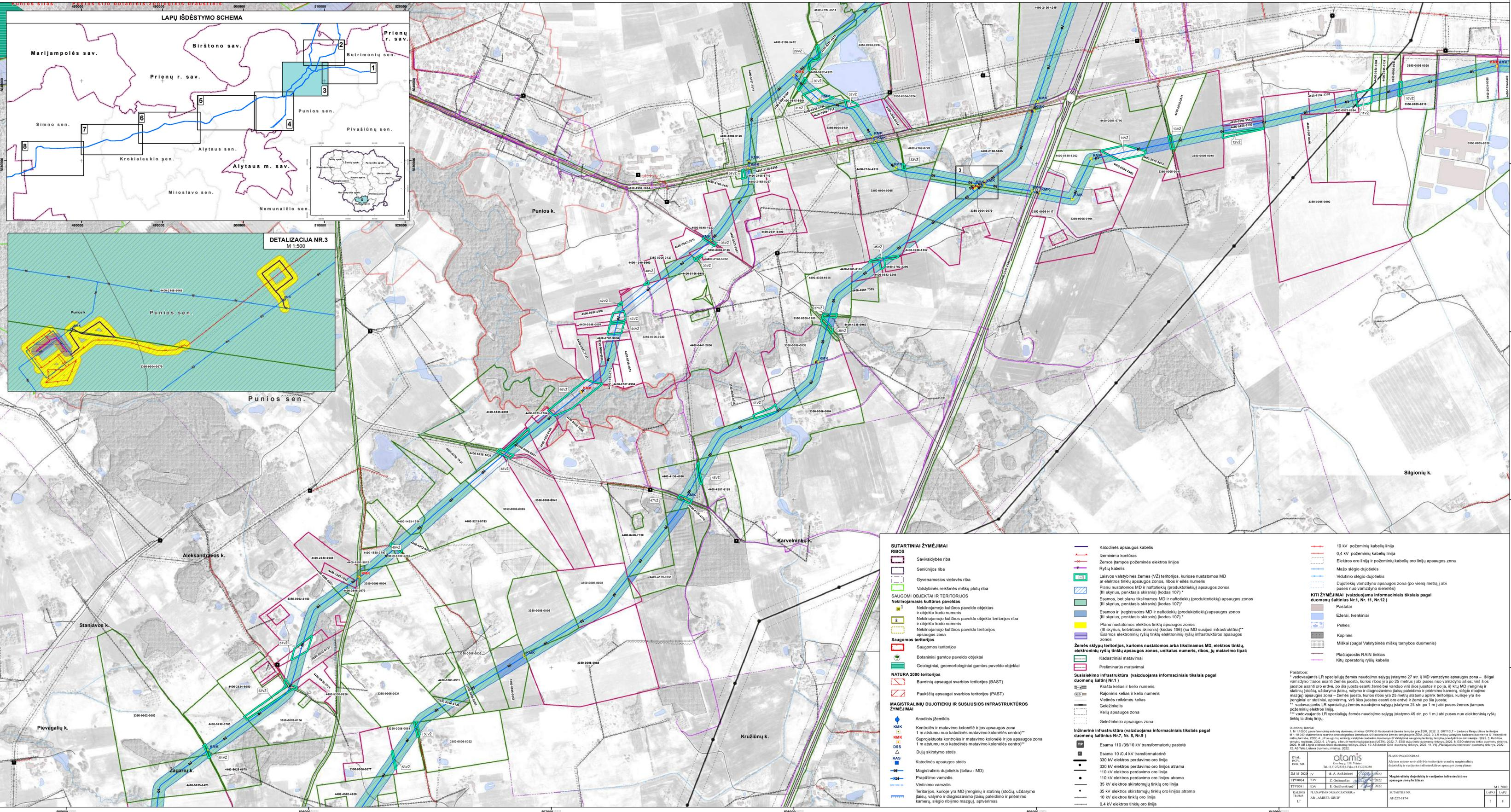
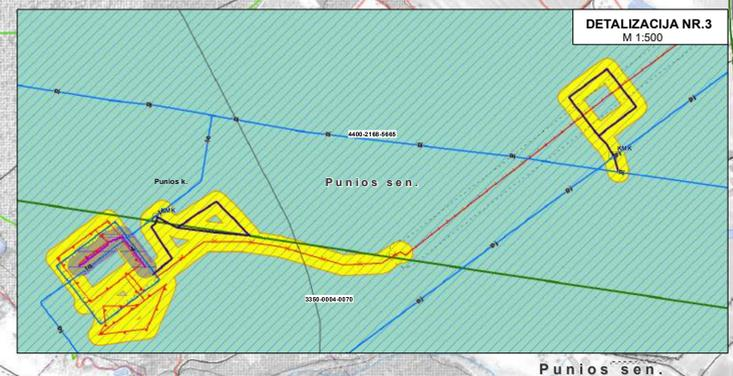
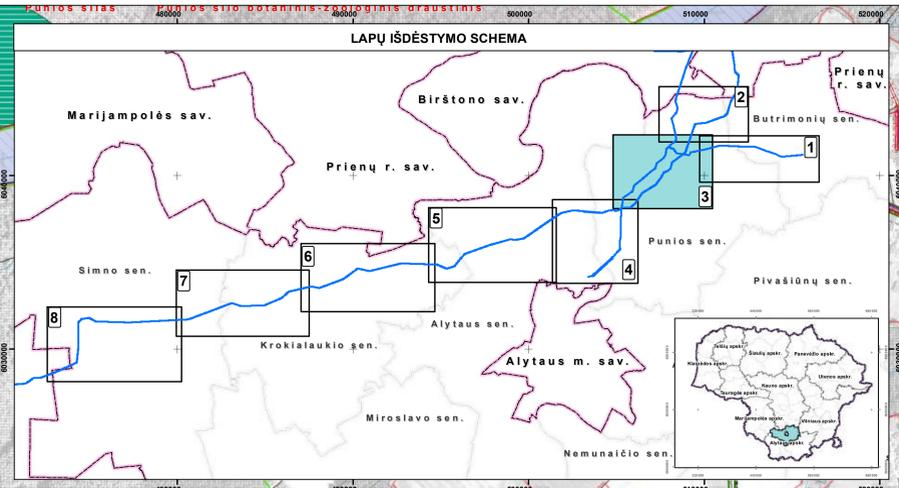
Projekto vadovas: AB „AMBIS GILD“

Projekto vadovas: AB „AMBIS GILD“

Projekto vadovas: AB „AMBIS GILD“

Projekto vadovas: AB „AMBIS GILD“

ALYTAUS RAJONO SAVIVALDYBĖS TERITORIJOJE ESANČIŲ MAGISTRALINIŲ DUJOTIEKIŲ IR SUSIJUSIOS INFRASTRUKTŪROS APSAUGOS ZONŲ PLANAS



- SUTARTINIAI ŽYMĖJIMAI**
- RIBOS**
 - Savivaldybės riba
 - Seniūnijos riba
 - Gyvenamosios vietovės riba
 - Valstybinės reikšmės miškų plotų riba
- SAUGOMI OBJEKTAI IR TERITORIJOS**
- Nekilnojamoji kultūros paveldas**
 - Nekilnojamoji kultūros paveldo objektas ir objekto kodo numeris
 - Nekilnojamoji kultūros paveldo objekto teritorijos riba ir objekto kodo numeris
 - Nekilnojamoji kultūros paveldo teritorijos apsaugos zona
- Saugomos teritorijos**
 - Saugomos teritorijos
 - Botaniniai gamtos paveldo objektai
 - Geologiniai, geomorfologiniai gamtos paveldo objektai
- NATURA 2000 teritorijos**
 - Buveninių apsaugai svarbių teritorijos (BAST)
 - Paukščių apsaugai svarbių teritorijos (PAST)
- MAGISTRALINIŲ DUJOTIEKIŲ IR SUSIJUSIOS INFRASTRUKTŪROS ŽYMĖJIMAI**
 - Anodinis žemėklis
 - Kontrolės ir matavimo kolonėlė ir jos apsaugos zona 1 m atstumu nuo katodinės matavimo kolonėlės centro**
 - Suprojektuota kontrolės ir matavimo kolonėlė ir jos apsaugos zona 1 m atstumu nuo katodinės matavimo kolonėlės centro**
 - Dujų skirstymo stoties
 - Katodinės apsaugos stoties
 - Magistraliniai dujotieki (toliau - MD)
 - Prapūtimo vamzdis
 - Vadavimo vamzdis
 - Teritorijos, kurioje yra MD (renginiai ir statiniai (stotelių, uždarymo įtaisų, valymo ir diagnostavimo įtaisų paleidimo ir priėmimo kamerų, stiego ribojimo mazgų), aptvėrimas
 - 10 kV požeminė kabelių linija
 - 0,4 kV požeminė kabelių linija
 - Elektras oro linijų ir požeminė kabelių oro linijų apsaugos zona
 - Mažo stiego dujotiekis
 - Vidutinio stiego dujotiekis
 - Dujotiekių vamzdžio apsaugos zona (po vieną metrą į abi puses nuo vamzdžio sienelės)
 - Pastatai
 - Eberai, tvėnkiniai
 - Peikės
 - Kapinės
 - Miškai (pagal Valstybinės miškų tarnybos duomenis)
 - Plašajuostis RAIN tinklas
 - Kitų operatorių ryšų kabelis

- Katodinės apsaugos kabelis
- Išžeminimo kontrolės
- Žemos įtampos požeminės elektros linijos
- Ryšių kabelis
- Laisvos valstybinės žemės (VZ) teritorijos, kuriose nustatomos MD ar elektros tinklų apsaugos zonos, ribos ir eilės numeris
- Planu nustatomos MD ir naftotiekių (produktotiekių) apsaugos zonos (III skyrius, penktasis skirsnis) (kodas 107)*
- Esamos, bet planu tikslinamos MD ir naftotiekių (produktotiekių) apsaugos zonos (III skyrius, penktasis skirsnis) (kodas 107)*
- Esamos ir registruotos MD ir naftotiekių (produktotiekių) apsaugos zonos (III skyrius, penktasis skirsnis) (kodas 107)*
- Planu nustatomos elektros tinklų apsaugos zonos (III skyrius, ketvirtasis skirsnis) (kodas 108) (su MD susijusi infrastruktūra)**
- Esamos elektroninių ryšių tinklų (elektroninių ryšių infrastruktūros) apsaugos zonos
- Žemės sklypų teritorijos, kuriose nustatomos arba tiklinamos MD, elektros tinklų, elektroninių ryšių tinklų apsaugos zonos, unikalus numeris, ribos, jų matavimo tūpai:
- Susijusi infrastruktūra (vaizduojama informaciniais tikslais pagal duomenis šaltinį Nr. 1)
- Krašto kelias ir kelio numeris
- Rajoniniai kelias ir kelio numeris
- Vietinės reikšmės kelias
- Geležinkelis
- Kelių apsaugos zona
- Geležinkelio apsaugos zona
- 10 kV požeminė kabelių linija
- 0,4 kV požeminė kabelių linija
- Elektras oro linijų ir požeminė kabelių oro linijų apsaugos zona
- Mažo stiego dujotiekis
- Vidutinio stiego dujotiekis
- Dujotiekių vamzdžio apsaugos zona (po vieną metrą į abi puses nuo vamzdžio sienelės)
- Pastatai
- Eberai, tvėnkiniai
- Peikės
- Kapinės
- Miškai (pagal Valstybinės miškų tarnybos duomenis)
- Plašajuostis RAIN tinklas
- Kitų operatorių ryšų kabelis

KTI ŽYMĖJIMAI (vaizduojama informaciniais tikslais pagal duomenis šaltinius Nr.1, Nr.11, Nr.12)

Pastabas:
* vadovaujantis LR specialiuoju žemės naudojimo sąlygų įstatymu 27 str. i) MD vamzdžio apsaugos zona – ilgalai vamzdžio trasa esanti žemės juosta, kurios ribos yra po 25 metrus į abi puses nuo vamzdžio ašies, visiškos juostos esanti oro erdvė, po šia juosta esanti žemė bei vanduo virš šios juostos ir po ja, ii) kiti MD (renginiai ir statiniai (stotelių, uždarymo įtaisų, valymo ir diagnostavimo įtaisų paleidimo ir priėmimo kamerų, stiego ribojimo mazgų) apsaugos zona – žemės juosta, kurios ribos yra 25 metrų atstumu aplink teritoriją, kurioje yra šie (renginiai ar statiniai, aptvėrimai, visiškos juostos esanti oro erdvė ir žemė po šia juosta.
** vadovaujantis LR specialiuoju žemės naudojimo sąlygų įstatymu 24 str. po 1 m) abi puses žemos įtampos požeminė elektros linijų.
*** vadovaujantis LR specialiuoju žemės naudojimo sąlygų įstatymu 45 str. po 1 m) abi puses nuo elektroninių ryšių tinklų laidinių linijų.

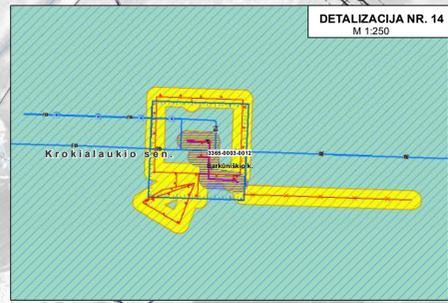
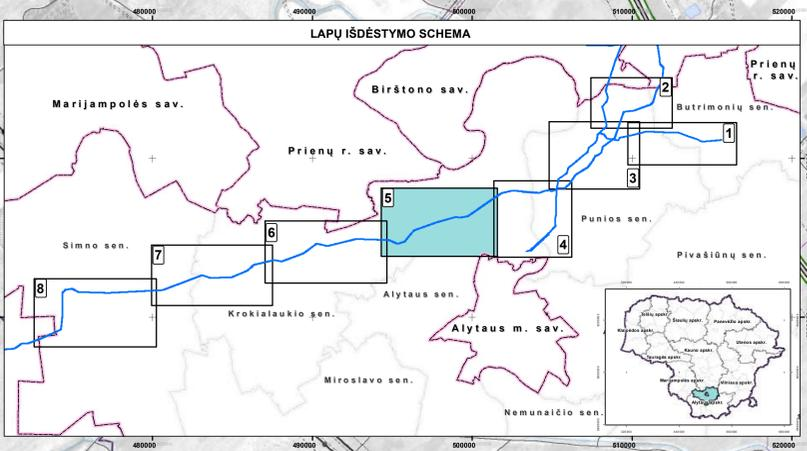
Duomenų šaltiniai:
1. M 1:10000 generalinio pobūdžio etvirčio duomenų rinkinį GRPV © Nacionalinė žemės tarnyba prie ŽŪM, 2022. 2. ORT01T – Lietuvos Respublikos teritorijos M 1:10 000 skalės aerofotogrametrischiškai surašyti duomenys © Nacionalinė žemės tarnyba prie ŽŪM, 2022. 3. LR miškų valdybės kadastriniai duomenys © Valstybinė miškų tarnyba, 2022. 4. LR saugomųjų kultūros paveldo objektų duomenys © Valstybinė kultūros paveldo tarnyba prie Kultūros ministerijos, 2022. 5. Kultūros vertybių registras, 2022. 6. LR ūkio, šilvų ir žuvininkystės departamento duomenys © Valstybinė žuvininkystės tarnyba prie Aplinkos ministerijos, 2022. 7. ESJ0 duomenų duomenų rinkinys, 2022. 8. ESJ0 elektros tinklų duomenų rinkinys, 2022. 9. AB Tiesa duomenų rinkinys, 2022. 10. AB Tiesa duomenų rinkinys, 2022. 11. VĮ „Plašajuostis“ duomenų rinkinys, 2022. 12. AB Tiesa duomenų rinkinys, 2022.

KVAL. PATV. Nr.	atamir	Projekto pavadinimas	atamir
DM-M-3024	pv	U. A. Adomaitis	2022
TPV0014	PDV	Z. Grabauskas	2022
TPV0018	PDV	E. Grabauskas	2022
KALBOS TIKSLIN. LT	PLANAVIMAS/INFORMACINIAI TIKSLAI	AB „AMBER GILD“	2022

PLANAVIMAS/INFORMACINIAI TIKSLAI
Alytaus rajono savivaldybės teritorijoje esančių magistralinių dujotiekių ir susijusios infrastruktūros apsaugos zonių brėžinys

SKALBOS NR. M 1:5000
LAPAS LAR1
3 8

ALYTAUS RAJONO SAVIVALDYBĖS TERITORIJOJE ESANČIŲ MAGISTRALINIŲ DUJOTIEKIŲ IR SUSIJUSIOS INFRASTRUKTŪROS APSAUGOS ZONŲ PLANAS



SUTARTINIAI ŽYMĖJIMAI

RBOS

- Savivaldybės riba
- Seniūnijos riba
- Gyvenamosios vietovės riba
- Valstybinės reikšmės miškų plotų riba

SAUGOMI OBJEKTAI IR TERITORIJOS

Nekintojamosios kultūros paveldo objektai

- Nekintojamosios kultūros paveldo objektas ir objekto kodas numeris
- Nekintojamosios kultūros paveldo objekto teritorijos riba ir objekto kodo numeris
- Nekintojamosios kultūros paveldo teritorijos apsaugos zona

Saugomos teritorijos

- Botaniniai gamtos paveldo objektai
- Geologiniai, geomorfologiniai gamtos paveldo objektai

NATURA 2000 teritorijos

- Buveninių apsaugai svarbios teritorijos (BAST)
- Paukščių apsaugai svarbios teritorijos (PAST)

MAGISTRALINIŲ DUJOTIEKIŲ IR SUSIJUSIOS INFRASTRUKTŪROS ŽYMĖJIMAI

- Anodinis žemėklis
- Kontrolės ir matavimo kolonėlė ir jos apsaugos zona 1 m atstumu nuo katodinės matavimo kolonėlės centro**
- Stiprolykštės kontrolės ir matavimo kolonėlė ir jos apsaugos zona 1 m atstumu nuo katodinės matavimo kolonėlės centro**
- Dujų skystymo stotis
- Katodinės apsaugos stotis
- Magistralinis dujotiekis (toliau - MD)
- Prapūtimo vamzdis
- Vėdinimo vamzdis
- Teritorija, kurioje yra MD (renginių ir statinių (stočių) uždarymo įtaisu, valymo ir diagnostinio įtaisu paleidimo ir priėmimo kameros, slėgio išlygų mazgai, apvertimas
- Katodinės apsaugos kabelis
- Išeminimo kortelės
- Žemės įtampos požeminės elektros linijos
- Ryšų kabelis
- Laipsnis valstybinės žemės (VZ) teritorijos, kuriose nustatomos MD ar elektros linijų apsaugos zonos, ribos ir eilės numeris
- Planu nustatomos MD ir naftotiekių (produktotiekių) apsaugos zonos (III skyrius, penktasis skirsnis) (kodas 107)**
- Esamos, bet planu iškinamos MD ir naftotiekių (produktotiekių) apsaugos zonos (III skyrius, penktasis skirsnis) (kodas 107)**
- Esamos ir įrengtos MD ir naftotiekių (produktotiekių) apsaugos zonos (III skyrius, penktasis skirsnis) (kodas 107)**
- Planu nustatomos elektros linijų apsaugos zonos
- Esamos elektroninių ryšių linijų elektroninių ryšių infrastruktūros apsaugos zonos
- Esamos elektroninių ryšių linijų elektroninių ryšių infrastruktūros apsaugos zonos

NATURA 2000 teritorijos

- Buveninių apsaugai svarbios teritorijos (BAST)
- Paukščių apsaugai svarbios teritorijos (PAST)

MAGISTRALINIŲ DUJOTIEKIŲ IR SUSIJUSIOS INFRASTRUKTŪROS ŽYMĖJIMAI

- Anodinis žemėklis
- Kontrolės ir matavimo kolonėlė ir jos apsaugos zona 1 m atstumu nuo katodinės matavimo kolonėlės centro**
- Stiprolykštės kontrolės ir matavimo kolonėlė ir jos apsaugos zona 1 m atstumu nuo katodinės matavimo kolonėlės centro**
- Dujų skystymo stotis
- Katodinės apsaugos stotis
- Magistralinis dujotiekis (toliau - MD)
- Prapūtimo vamzdis
- Vėdinimo vamzdis
- Teritorija, kurioje yra MD (renginių ir statinių (stočių) uždarymo įtaisu, valymo ir diagnostinio įtaisu paleidimo ir priėmimo kameros, slėgio išlygų mazgai, apvertimas
- Katodinės apsaugos kabelis
- Išeminimo kortelės
- Žemės įtampos požeminės elektros linijos
- Ryšų kabelis
- Laipsnis valstybinės žemės (VZ) teritorijos, kuriose nustatomos MD ar elektros linijų apsaugos zonos, ribos ir eilės numeris
- Planu nustatomos MD ir naftotiekių (produktotiekių) apsaugos zonos (III skyrius, penktasis skirsnis) (kodas 107)**
- Esamos, bet planu iškinamos MD ir naftotiekių (produktotiekių) apsaugos zonos (III skyrius, penktasis skirsnis) (kodas 107)**
- Esamos ir įrengtos MD ir naftotiekių (produktotiekių) apsaugos zonos (III skyrius, penktasis skirsnis) (kodas 107)**
- Planu nustatomos elektros linijų apsaugos zonos
- Esamos elektroninių ryšių linijų elektroninių ryšių infrastruktūros apsaugos zonos
- Esamos elektroninių ryšių linijų elektroninių ryšių infrastruktūros apsaugos zonos

Susisiekimo infrastruktūra (vaizduojama informaciniais tikslais pagal duomenų šaltinį Nr.1)

- Krašto kelias ir kelio numeris
- Rajoninis kelias ir kelio numeris
- Valstybinės reikšmės kelias
- Geležinkelis
- Kelių apsaugos zona
- Geležinkelio apsaugos zona

Inžinerinė infrastruktūra (vaizduojama informaciniais tikslais pagal duomenų šaltinius Nr.7, Nr.8, Nr.9)

- Esama 110 /35/10 kV transformatorių pastotė
- Esama 10 /0,4 kV transformatorinė
- 330 kV elektros perdavimo oro linija
- 330 kV elektros perdavimo oro linijos atrama
- 110 kV elektros perdavimo oro linija
- 110 kV elektros perdavimo oro linijos atrama
- 35 kV elektros skirstomųjų linijų oro linija
- 35 kV elektros skirstomųjų linijų oro linijos atrama
- 10 kV elektros linijų oro linija
- 0,4 kV elektros linijų oro linija
- 10 kV požeminių kabelių linija
- 0,4 kV požeminių kabelių linija
- Elektros oro linijų ir požeminių kabelių oro linijų apsaugos zona
- Mažo slėgio dujotiekis
- Vidutinio slėgio dujotiekis
- Dujotiekio vamzdyno apsaugos zona (po vieną metrą) abiejose pusėse nuo vengimo sienelės

KITI ŽYMĖJIMAI (vaizduojama informaciniais tikslais pagal duomenų šaltinius Nr.1, Nr.11, Nr.12)

Pastabos:

- * vadovaujantis LR specialiąjį žemės naudojimo sąlygų įstatymo 27 str. i) MD vamzdyno apsaugos zona – ilgalai vamzdyno traukos esanti žemės juosta, kurios ribos yra po 20 metrų į abiejų pusių nuo vamzdyno ašies, virš šios juostos esanti oro erdvė, po šia juosta esanti žemė bei vamzdyno virš šios juostos ir po ją į kiti MD (renginių ir statinių (stočių) uždarymo įtaisu, valymo ir diagnostinio įtaisu paleidimo ir priėmimo kameros, slėgio išlygų mazgai) apsaugos zona – žemės juosta, kurios ribos yra 25 metrų atstumu apskritimais, kuriose yra šie renginiai ar statiniai, apvertimai, virš šios juostos esanti oro erdvė ir žemė po šia juosta.
- ** vadovaujantis LR specialiąjį žemės naudojimo sąlygų įstatymo 24 str. po 1 m) abiejose žemės įtampos požeminių elektros linijų.
- ** vadovaujantis LR specialiąjį žemės naudojimo sąlygų įstatymo 45 str. po 1 m) abiejose žemės elektrinių ryšių tinklų linijų.

DUOMENŲ ŠALTINIAI

- 1:81 1/2020 geografinė informacija, duomenų rinkinys GRPV © Nacionalinė žemės tarnyba prie ŽŪM, 2022. 2: OPT 1/21 - Lietuvos Respublikos teritorijos Nr.110/000 skaitmeninis ortofotografinis žemėlapis © Nacionalinė žemės tarnyba prie ŽŪM, 2022. 3: LR miškų valstybinės žemės duomenų ir valstybinės žemės planas, 2022. 4: LR savivaldybės teritorijos ribų duomenų rinkinys © Savivaldybės teritorijos ribų duomenų rinkinys, 2022. 5: Lietuvos Respublikos teritorijos valstybinės reikšmės miškų plotų duomenų rinkinys, 2022. 6: Lietuvos Respublikos teritorijos valstybinės reikšmės miškų plotų duomenų rinkinys, 2022. 7: LR specialiąjį žemės naudojimo sąlygų įstatymą, 2022. 8: Lietuvos Respublikos teritorijos valstybinės reikšmės miškų plotų duomenų rinkinys, 2022. 9: Lietuvos Respublikos teritorijos valstybinės reikšmės miškų plotų duomenų rinkinys, 2022. 10: Lietuvos Respublikos teritorijos valstybinės reikšmės miškų plotų duomenų rinkinys, 2022. 11: Valstybinės žemės naudojimo sąlygų įstatymą, 2022. 12: LR specialiąjį žemės naudojimo sąlygų įstatymą, 2022.

Žemės sklypų teritorijos, kurioms nustatomos arba tikslinamos MD, elektros linijų, elektroninių ryšių linijų apsaugos zonos, unikalus numeris, ribos, jų matavimo tūpai:

- Kadastriniai matavimai
- Preliminari matavimai

PLANO PASIRINKIMAS	PLANAVIMO ORGANIZATORIUS	SAUGOS ZONŲ PLANAS
ABYRAI RŪPŲ SAVIVALDYBĖS TERITORIJOJE ESANČIŲ MAGISTRALINIŲ DUJOTIEKIŲ IR SUSIJUSIOS INFRASTRUKTŪROS APSAUGOS ZONŲ PLANAS	ABYRAI RŪPŲ SAVIVALDYBĖS TERITORIJOJE ESANČIŲ MAGISTRALINIŲ DUJOTIEKIŲ IR SUSIJUSIOS INFRASTRUKTŪROS APSAUGOS ZONŲ PLANAS	ABYRAI RŪPŲ SAVIVALDYBĖS TERITORIJOJE ESANČIŲ MAGISTRALINIŲ DUJOTIEKIŲ IR SUSIJUSIOS INFRASTRUKTŪROS APSAUGOS ZONŲ PLANAS

1 PRIEDAS

1 lentelė. Žemės sklypų, kurie patenka į Plane nustatomas/tikslinamas magistralinių dujotiekių ir susijusios infrastruktūros apsaugos zonas, duomenys

Eil. Nr.	Žemės sklypo kadastrinis numeris	Žemės sklypo unikalus numeris	Žemės sklypo adresas
1	3303/7001:0005	4400-4309-1632	Alytaus r. sav., Alytaus r. sav. teritorija
2	3375/7001:0001	4400-2575-7944	Alytaus r. sav., Alytaus r. sav. teritorija
3	3310/7001:0001	4400-1942-2756	Alytaus r. sav., Alytaus r. sav. teritorija
4	3350/7001:0002	4400-2243-2684	Alytaus r. sav., Alytaus r. sav. teritorija
5	3323/7001:0002	4400-4450-3697	Alytaus r. sav., Alytaus r. sav. teritorija
6	3350/7001:0007	4400-5330-0826	Alytaus r. sav., Alytaus r. sav. teritorija
7	3323/7001:0005	4400-4886-2075	Alytaus r. sav., Alytaus r. sav. teritorija
8	3365/7001:0001	4400-4454-8547	Alytaus r. sav., Alytaus r. sav. teritorija
9	3348/7001:0001	4400-2429-3490	Alytaus r. sav., Alytaus r. sav. teritorija
10	3310/0001:0371	4400-4470-1282	Alytaus r. sav., Alytaus sen., Butrimiškiiai
11	3348/0001:0147	3348-0001-0147	Alytaus r. sav., Alytaus sen., Dubėnai
12	3310/0003:0042	3310-0003-0042	Alytaus r. sav., Alytaus sen., Dubėnai
13	3348/0001:0451	4400-0707-0668	Alytaus r. sav., Alytaus sen., Dubėnai
14	3348/0001:0134	3348-0001-0134	Alytaus r. sav., Alytaus sen., Dubėnai
15	3348/0001:0022	3348-0001-0022	Alytaus r. sav., Alytaus sen., Dubėnai
16	3310/0003:0533	4400-2385-2564	Alytaus r. sav., Alytaus sen., Dubėnai
17	3348/0001:0054	4400-2603-4775	Alytaus r. sav., Alytaus sen., Dubėnai
18	3310/0003:0085	3310-0003-0085	Alytaus r. sav., Alytaus sen., Dubėnai
19	3348/0001:0025	3348-0001-0025	Alytaus r. sav., Alytaus sen., Dubėnai
20	3348/0001:0098	3348-0001-0098	Alytaus r. sav., Alytaus sen., Dubėnai
21	3348/0001:0115	3348-0001-0115	Alytaus r. sav., Alytaus sen., Dubėnai
22	3310/0003:0145	4400-2625-5301	Alytaus r. sav., Alytaus sen., Dubėnai
23	3348/0001:0383	4400-0314-6803	Alytaus r. sav., Alytaus sen., Dubėnai
24	3348/0001:0401	4400-0391-5779	Alytaus r. sav., Alytaus sen., Dubėnai
25	3348/0001:0609	4400-2013-3573	Alytaus r. sav., Alytaus sen., Dubėnai
26	3348/0001:0636	3348-0002-0127	Alytaus r. sav., Alytaus sen., Dubėnai
27	3348/0001:0384	4400-0314-6869	Alytaus r. sav., Alytaus sen., Dubėnai
28	3348/0001:0311	3348-0001-0311	Alytaus r. sav., Alytaus sen., Dubėnai
29	3310/0003:0226	4400-0240-8160	Alytaus r. sav., Alytaus sen., Dubėnai
30	3348/0001:0413	4400-0474-8963	Alytaus r. sav., Alytaus sen., Dubėnai
31	3310/0003:0087	4400-2622-5678	Alytaus r. sav., Alytaus sen., Dubėnai
32	3348/0001:0033	3348-0001-0033	Alytaus r. sav., Alytaus sen., Dubėnai, Dubėnų g. 17
33	3310/0003:0041	3310-0003-0041	Alytaus r. sav., Alytaus sen., Dubėnai, Dubėnų g. 2
34	3310/0001:0078	3310-0001-0078	Alytaus r. sav., Alytaus sen., Geniai
35	3310/0001:0156	3310-0001-0156	Alytaus r. sav., Alytaus sen., Geniai
36	3310/0001:0051	3310-0001-0051	Alytaus r. sav., Alytaus sen., Geniai
37	3310/0001:0155	3310-0001-0155	Alytaus r. sav., Alytaus sen., Geniai
38	3348/0002:0014	3348-0002-0014	Alytaus r. sav., Alytaus sen., Jovaišonys, Jovaišonių g. 2
39	3348/0002:0291	3348-0002-0291	Alytaus r. sav., Alytaus sen., Mikutiškiai
40	3348/0002:0372	3348-0005-0141	Alytaus r. sav., Alytaus sen., Mikutiškiai
41	3348/0002:0141	3348-0002-0141	Alytaus r. sav., Alytaus sen., Mikutiškiai
42	3348/0002:0567	4400-4217-7179	Alytaus r. sav., Alytaus sen., Mikutiškiai
43	3348/0002:0235	3348-0002-0235	Alytaus r. sav., Alytaus sen., Mikutiškiai
44	3348/0002:0536	4400-1861-8394	Alytaus r. sav., Alytaus sen., Mikutiškiai
45	3348/0002:0176	3348-0002-0176	Alytaus r. sav., Alytaus sen., Mikutiškiai
46	3348/0002:0143	3348-0002-0143	Alytaus r. sav., Alytaus sen., Mikutiškiai
47	3348/0002:0493	4400-1024-5499	Alytaus r. sav., Alytaus sen., Mikutiškiai

Eil. Nr.	Žemės sklypo kadastrinis numeris	Žemės sklypo unikalus numeris	Žemės sklypo adresas
48	3348/0002:0298	3348-0002-0298	Alytaus r. sav., Alytaus sen., Mikutiškiai
49	3348/0002:0115	3348-0002-0115	Alytaus r. sav., Alytaus sen., Mikutiškiai
50	3348/0002:0552	4400-2447-4110	Alytaus r. sav., Alytaus sen., Mikutiškiai
51	3348/0002:0337	4400-0217-7054	Alytaus r. sav., Alytaus sen., Mikutiškiai
52	3348/0002:0279	3348-0002-0279	Alytaus r. sav., Alytaus sen., Mikutiškiai
53	3348/0002:0113	3348-0002-0113	Alytaus r. sav., Alytaus sen., Mikutiškiai
54	3348/0002:0080	3348-0002-0080	Alytaus r. sav., Alytaus sen., Mikutiškiai
55	3348/0002:0050	3348-0002-0050	Alytaus r. sav., Alytaus sen., Mikutiškiai
56	3348/0002:0551	4400-2447-4108	Alytaus r. sav., Alytaus sen., Mikutiškiai, Nemuno g. 11A
57	3348/0002:0519	4400-1544-8921	Alytaus r. sav., Alytaus sen., Mikutiškiai, Nemuno g. 14
58	3348/0002:0545	4400-2037-9811	Alytaus r. sav., Alytaus sen., Mikutiškiai, Nemuno g. 16
59	3348/0002:0175	3348-0002-0175	Alytaus r. sav., Alytaus sen., Mikutiškiai, Nemuno g. 19
60	3348/0002:0049	3348-0002-0049	Alytaus r. sav., Alytaus sen., Mikutiškiai, Nemuno g. 20
61	3310/0003:0207	4400-0059-4743	Alytaus r. sav., Alytaus sen., Raudonikiai
62	3310/0003:0118	3310-0003-0118	Alytaus r. sav., Alytaus sen., Raudonikiai
63	3310/0003:0373	4400-0930-9566	Alytaus r. sav., Alytaus sen., Raudonikiai
64	3310/0003:0318	4400-0679-6472	Alytaus r. sav., Alytaus sen., Raudonikiai, Sodžiaus g. 13
65	3310/0003:0127	3310-0003-0127	Alytaus r. sav., Alytaus sen., Raudonikiai, Sodžiaus g. 13A
66	3310/0001:0037	3310-0001-0037	Alytaus r. sav., Alytaus sen., Vytaiškės
67	3310/0003:0139	3310-0003-0139	Alytaus r. sav., Alytaus sen., Vytaiškės
68	3310/0003:0279	4400-0343-2937	Alytaus r. sav., Alytaus sen., Vytaiškės
69	3310/0003:0018	3310-0003-0018	Alytaus r. sav., Alytaus sen., Vytaiškės
70	3310/0001:0116	3310-0001-0116	Alytaus r. sav., Alytaus sen., Vytaiškės
71	3310/0003:0227	4400-0241-9674	Alytaus r. sav., Alytaus sen., Vytaiškės
72	3348/0005:0138	3348-0005-0138	Alytaus r. sav., Alytaus sen., Žaunieriškiai
73	3348/0005:0360	4400-0584-7134	Alytaus r. sav., Alytaus sen., Žaunieriškiai
74	3348/0005:0475	4400-1968-7377	Alytaus r. sav., Alytaus sen., Žaunieriškiai
75	3348/0005:0411	4400-0926-3121	Alytaus r. sav., Alytaus sen., Žaunieriškiai
76	3348/0005:0505	4400-2265-9049	Alytaus r. sav., Alytaus sen., Žaunieriškiai
77	3348/0005:0812	4400-4218-1137	Alytaus r. sav., Alytaus sen., Žaunieriškiai
78	3348/0005:0807	4400-4097-1648	Alytaus r. sav., Alytaus sen., Žaunieriškiai
79	3348/0005:0316	4400-0366-4599	Alytaus r. sav., Alytaus sen., Žaunieriškiai
80	3348/0005:0231	3348-0005-0231	Alytaus r. sav., Alytaus sen., Žaunieriškiai
81	3348/0005:0818	4400-4390-7208	Alytaus r. sav., Alytaus sen., Žaunieriškiai
82	3348/0005:0819	4400-4390-5680	Alytaus r. sav., Alytaus sen., Žaunieriškiai
83	3348/0005:0157	3348-0005-0157	Alytaus r. sav., Alytaus sen., Žaunieriškiai, Nemuno g. 11
84	3348/0005:0156	3348-0005-0156	Alytaus r. sav., Alytaus sen., Žaunieriškiai, Nemuno g. 11A
85	3348/0005:0007	3348-0005-0007	Alytaus r. sav., Alytaus sen., Žaunieriškiai, Nemuno g. 13
86	3348/0005:0398	4400-0834-6587	Alytaus r. sav., Alytaus sen., Žaunieriškiai, Nemuno g. 9
87	3303/0003:0302	4400-0276-7370	Alytaus r. sav., Butrimonių sen., Butrimonys
88	3303/0001:0030	3303-0001-0030	Alytaus r. sav., Butrimonių sen., Butrimonys
89	3303/0003:0346	4400-0606-6617	Alytaus r. sav., Butrimonių sen., Butrimonys
90	3303/0003:0215	3303-0003-0215	Alytaus r. sav., Butrimonių sen., Butrimonys
91	3303/0003:0630	4400-2386-1030	Alytaus r. sav., Butrimonių sen., Butrimonys
92	3303/0003:0214	3303-0003-0214	Alytaus r. sav., Butrimonių sen., Butrimonys

Alytaus rajono savivaldybės teritorijoje esančių magistralinių dujotiekių ir susijusios infrastruktūros apsaugos zonų planas /Sklypų sąrašas prie prašymo organizuoti plano patvirtinimą

Eil. Nr.	Žemės sklypo kadastrinis numeris	Žemės sklypo unikalus numeris	Žemės sklypo adresas
93	3303/0003:0165	3303-0001-0029	Alytaus r. sav.,Butrimonių sen.,Butrimonys,Margirio g. 24
94	3303/0003:0438	4400-0827-6137	Alytaus r. sav.,Butrimonių sen.,Butrimonys,Margirio g. 26
95	3303/0001:0290	4400-5156-4882	Alytaus r. sav.,Butrimonių sen.,Griškonyms
96	3303/0001:0255	4400-2840-2595	Alytaus r. sav.,Butrimonių sen.,Griškonyms
97	3303/0002:0157	4400-2605-4924	Alytaus r. sav.,Butrimonių sen.,Griškonyms
98	3303/0001:0006	3303-0001-0006	Alytaus r. sav.,Butrimonių sen.,Griškonyms
99	3303/0001:0288	4400-4260-9421	Alytaus r. sav.,Butrimonių sen.,Griškonyms
100	3303/0001:0238	4400-2273-0721	Alytaus r. sav.,Butrimonių sen.,Griškonyms
101	3303/0001:0269	4400-3885-3628	Alytaus r. sav.,Butrimonių sen.,Griškonyms
102	3303/0001:0202	4400-1426-3516	Alytaus r. sav.,Butrimonių sen.,Griškonyms
103	3303/0002:0169	4400-2642-1280	Alytaus r. sav.,Butrimonių sen.,Griškonyms
104	3303/0001:0247	4400-2595-1219	Alytaus r. sav.,Butrimonių sen.,Griškonyms
105	3303/0001:0176	4400-1132-7814	Alytaus r. sav.,Butrimonių sen.,Griškonyms
106	3303/0001:0270	4400-3951-1067	Alytaus r. sav.,Butrimonių sen.,Griškonyms
107	3303/0001:0169	4400-0978-6492	Alytaus r. sav.,Butrimonių sen.,Griškonyms
108	3303/0001:0094	4400-0310-8745	Alytaus r. sav.,Butrimonių sen.,Griškonyms
109	3303/0001:0201	4400-1426-3486	Alytaus r. sav.,Butrimonių sen.,Griškonyms
110	3303/0001:0016	3303-0001-0016	Alytaus r. sav.,Butrimonių sen.,Griškonyms
111	3303/0001:0293	4400-5413-9058	Alytaus r. sav.,Butrimonių sen.,Griškonyms
112	3303/0001:0294	4400-5431-8139	Alytaus r. sav.,Butrimonių sen.,Griškonyms,Margirio g. 33
113	3303/0001:0268	4400-3988-7555	Alytaus r. sav.,Butrimonių sen.,Griškonyms,Margirio g. 51
114	3303/0001:0001	3303-0001-0001	Alytaus r. sav.,Butrimonių sen.,Griškonyms,Margirio g. 53
115	3303/0001:0005	3303-0001-0005	Alytaus r. sav.,Butrimonių sen.,Griškonyms,Margirio g. 55
116	3303/0002:0356	4400-2207-8971	Alytaus r. sav.,Butrimonių sen.,Pabalčiai
117	3303/0002:0086	3303-0002-0086	Alytaus r. sav.,Butrimonių sen.,Pabalčiai
118	3303/0002:0236	4400-0450-6905	Alytaus r. sav.,Butrimonių sen.,Pabalčiai
119	3303/0002:0014	3303-0002-0014	Alytaus r. sav.,Butrimonių sen.,Pabalčiai
120	3303/0002:0109	3303-0002-0109	Alytaus r. sav.,Butrimonių sen.,Pabalčiai
121	3303/0002:0087	3303-0002-0087	Alytaus r. sav.,Butrimonių sen.,Pabalčiai
122	3303/0002:0267	4400-0731-5651	Alytaus r. sav.,Butrimonių sen.,Pabalčiai
123	3303/0001:0274	4400-4073-1617	Alytaus r. sav.,Butrimonių sen.,Trakininkai
124	3303/0001:0025	3303-0001-0025	Alytaus r. sav.,Butrimonių sen.,Trakininkai
125	3303/0001:0052	3303-0001-0052	Alytaus r. sav.,Butrimonių sen.,Trakininkai
126	3303/0001:0231	4400-2047-7967	Alytaus r. sav.,Butrimonių sen.,Trakininkai
127	3303/0001:0068	4400-0194-4156	Alytaus r. sav.,Butrimonių sen.,Trakininkai
128	3303/0001:0128	4400-0614-4880	Alytaus r. sav.,Butrimonių sen.,Trakininkai
129	3365/0003:0641	4400-3923-6068	Alytaus r. sav.,Krokialaukio sen.,Barkūniškis
130	3365/0003:0011	3365-0003-0011	Alytaus r. sav.,Krokialaukio sen.,Barkūniškis
131	3365/0003:0236	3365-0003-0236	Alytaus r. sav.,Krokialaukio sen.,Barkūniškis
132	3365/0003:0650	4400-4071-4992	Alytaus r. sav.,Krokialaukio sen.,Barkūniškis
133	3365/0003:0244	3365-0003-0244	Alytaus r. sav.,Krokialaukio sen.,Barkūniškis
134	3365/0003:0198	3365-0003-0198	Alytaus r. sav.,Krokialaukio sen.,Barkūniškis
135	3365/0003:0026	3365-0003-0026	Alytaus r. sav.,Krokialaukio sen.,Barkūniškis
136	3365/0003:0012	3365-0003-0012	Alytaus r. sav.,Krokialaukio sen.,Barkūniškis
137	3365/0001:0028	3365-0001-0028	Alytaus r. sav.,Krokialaukio sen.,Cibiliekai
138	3365/0001:0029	3365-0001-0029	Alytaus r. sav.,Krokialaukio sen.,Cibiliekai
139	3365/0001:0240	4400-0029-2334	Alytaus r. sav.,Krokialaukio sen.,Cibiliekai
140	3365/0001:0181	3365-0001-0181	Alytaus r. sav.,Krokialaukio sen.,Cibiliekai

Alytaus rajono savivaldybės teritorijoje esančių magistralinių dujotiekių ir susijusios infrastruktūros apsaugos zonų planas /Sklypų sąrašas prie prašymo organizuoti plano patvirtinimą

Eil. Nr.	Žemės sklypo kadastrinis numeris	Žemės sklypo unikalus numeris	Žemės sklypo adresas
141	3365/0001:0294	4400-0293-3956	Alytaus r. sav.,Krokialaukio sen.,Cibiliekai
142	3365/0001:0007	3365-0001-0007	Alytaus r. sav.,Krokialaukio sen.,Cibiliekai
143	3365/0001:0137	3365-0001-0137	Alytaus r. sav.,Krokialaukio sen.,Cibiliekai
144	3365/0001:0516	4400-5093-7818	Alytaus r. sav.,Krokialaukio sen.,Cibiliekai
145	3365/0001:0106	3365-0001-0106	Alytaus r. sav.,Krokialaukio sen.,Cibiliekai
146	3365/0001:0503	4400-3982-7933	Alytaus r. sav.,Krokialaukio sen.,Cibiliekai
147	3365/0001:0105	3365-0001-0105	Alytaus r. sav.,Krokialaukio sen.,Cibiliekai
148	3365/0001:0100	3365-0001-0100	Alytaus r. sav.,Krokialaukio sen.,Cibiliekai
149	3365/0001:0027	3365-0001-0027	Alytaus r. sav.,Krokialaukio sen.,Cibiliekai,Sūkuro g. 1
150	3365/0001:0515	4400-4973-7828	Alytaus r. sav.,Krokialaukio sen.,Cibiliekai,Sūkuro g. 14
151	3323/0004:0364	4400-0410-5570	Alytaus r. sav.,Krokialaukio sen.,Čiurlionys II
152	3323/0004:0422	4400-0654-1570	Alytaus r. sav.,Krokialaukio sen.,Čiurlionys II
153	3323/0004:0462	4400-0820-7727	Alytaus r. sav.,Krokialaukio sen.,Čiurlionys II
154	3323/0004:0310	4400-0232-7691	Alytaus r. sav.,Krokialaukio sen.,Čiurlionys II
155	3323/0004:0417	4400-0646-5801	Alytaus r. sav.,Krokialaukio sen.,Čiurlionys II
156	3323/0004:0375	4400-0455-9644	Alytaus r. sav.,Krokialaukio sen.,Čiurlionys II
157	3323/0004:0507	4400-1978-5745	Alytaus r. sav.,Krokialaukio sen.,Čiurlionys II
158	3323/0004:0320	4400-0238-6872	Alytaus r. sav.,Krokialaukio sen.,Čiurlionys II
159	3323/0004:0377	4400-0465-8286	Alytaus r. sav.,Krokialaukio sen.,Čiurlionys II
160	3323/0004:0424	4400-0662-3956	Alytaus r. sav.,Krokialaukio sen.,Čiurlionys II
161	3323/0004:0332	4400-0257-3697	Alytaus r. sav.,Krokialaukio sen.,Čiurlionys II
162	3323/0004:0373	4400-0448-9050	Alytaus r. sav.,Krokialaukio sen.,Čiurlionys II
163	3323/0004:0427	4400-0666-6511	Alytaus r. sav.,Krokialaukio sen.,Čiurlionys II
164	3323/0004:0282	4400-0019-6090	Alytaus r. sav.,Krokialaukio sen.,Čiurlionys II
165	3323/0004:0339	4400-0289-8340	Alytaus r. sav.,Krokialaukio sen.,Čiurlionys II
166	3323/0004:0420	4400-0650-6438	Alytaus r. sav.,Krokialaukio sen.,Čiurlionys II
167	3323/0004:0431	4400-0669-8717	Alytaus r. sav.,Krokialaukio sen.,Čiurlionys II
168	3323/0003:0167	3323-0003-0167	Alytaus r. sav.,Krokialaukio sen.,Čiurlionys III
169	3323/0003:0398	4400-0573-4044	Alytaus r. sav.,Krokialaukio sen.,Čiurlionys III
170	3323/0003:0699	4400-4255-1719	Alytaus r. sav.,Krokialaukio sen.,Čiurlionys III
171	3323/0003:0499	4400-0691-5208	Alytaus r. sav.,Krokialaukio sen.,Čiurlionys III
172	3323/0003:0586	4400-0920-7032	Alytaus r. sav.,Krokialaukio sen.,Čiurlionys III
173	3323/0003:0473	4400-0666-6100	Alytaus r. sav.,Krokialaukio sen.,Čiurlionys III
174	3323/0003:0126	3323-0003-0126	Alytaus r. sav.,Krokialaukio sen.,Daugirdai
175	3323/0003:0584	4400-0920-6479	Alytaus r. sav.,Krokialaukio sen.,Daugirdai
176	3323/0003:0502	4400-0692-8518	Alytaus r. sav.,Krokialaukio sen.,Daugirdai
177	3323/0004:0485	4400-0919-9620	Alytaus r. sav.,Krokialaukio sen.,Daugirdai
178	3323/0004:0379	4400-0465-8497	Alytaus r. sav.,Krokialaukio sen.,Daugirdai
179	3323/0003:0472	4400-0666-2611	Alytaus r. sav.,Krokialaukio sen.,Daugirdai
180	3323/0003:0127	3323-0003-0127	Alytaus r. sav.,Krokialaukio sen.,Daugirdai
181	3323/0003:0673	4400-3877-3636	Alytaus r. sav.,Krokialaukio sen.,Daugirdai
182	3323/0004:0435	4400-0693-0036	Alytaus r. sav.,Krokialaukio sen.,Daugirdai
183	3323/0004:0277	4400-0011-4890	Alytaus r. sav.,Krokialaukio sen.,Daugirdai
184	3323/0003:0674	4400-3877-3758	Alytaus r. sav.,Krokialaukio sen.,Daugirdai
185	3323/0003:0282	4400-0238-6850	Alytaus r. sav.,Krokialaukio sen.,Daugirdai
186	3323/0004:0432	4400-0690-1599	Alytaus r. sav.,Krokialaukio sen.,Daugirdai
187	3323/0003:0420	4400-0625-2911	Alytaus r. sav.,Krokialaukio sen.,Daugirdai
188	3365/0002:0343	4400-0587-1361	Alytaus r. sav.,Krokialaukio sen.,Jackonys
189	3365/0003:0714	4400-5352-5294	Alytaus r. sav.,Krokialaukio sen.,Jackonys
190	3365/0003:0048	3365-0003-0048	Alytaus r. sav.,Krokialaukio sen.,Jackonys
191	3365/0002:0408	4400-0920-0019	Alytaus r. sav.,Krokialaukio sen.,Jackonys

Eil. Nr.	Žemės sklypo kadastrinis numeris	Žemės sklypo unikalus numeris	Žemės sklypo adresas
192	3365/0003:0364	4400-0492-7364	Alytaus r. sav.,Krokialaukio sen.,Jackonys
193	3365/0003:0363	4400-0492-7300	Alytaus r. sav.,Krokialaukio sen.,Jackonys
194	3365/0003:0221	3365-0003-0221	Alytaus r. sav.,Krokialaukio sen.,Jackonys
195	3365/0003:0369	4400-0500-2055	Alytaus r. sav.,Krokialaukio sen.,Jackonys
196	3365/0003:0713	4400-5383-8372	Alytaus r. sav.,Krokialaukio sen.,Jackonys
197	3365/0003:0018	3365-0003-0018	Alytaus r. sav.,Krokialaukio sen.,Jackonys
198	3365/0003:0223	3365-0003-0223	Alytaus r. sav.,Krokialaukio sen.,Jackonys
199	3365/0003:0528	4400-0908-4620	Alytaus r. sav.,Krokialaukio sen.,Jackonys
200	3365/0002:0096	3365-0002-0096	Alytaus r. sav.,Krokialaukio sen.,Jackonys
201	3365/0002:0373	4400-0666-0242	Alytaus r. sav.,Krokialaukio sen.,Jackonys
202	3365/0003:0473	4400-0668-1218	Alytaus r. sav.,Krokialaukio sen.,Jackonys
203	3365/0002:0215	3365-0002-0215	Alytaus r. sav.,Krokialaukio sen.,Jackonys
204	3365/0002:0033	3365-0002-0033	Alytaus r. sav.,Krokialaukio sen.,Kalesninkai,Vytauto g. 62
205	3365/0002:0036	3365-0002-0036	Alytaus r. sav.,Krokialaukio sen.,Kalesninkai,Vytauto g. 64
206	3365/0002:0184	3365-0002-0184	Alytaus r. sav.,Krokialaukio sen.,Kirmėliškės
207	3323/0002:0293	4400-0282-8422	Alytaus r. sav.,Krokialaukio sen.,Maštalieriai
208	3323/0002:0489	4400-3330-5258	Alytaus r. sav.,Krokialaukio sen.,Maštalieriai
209	3323/0002:0296	4400-0282-8544	Alytaus r. sav.,Krokialaukio sen.,Maštalieriai
210	3323/0002:0301	4400-0328-4277	Alytaus r. sav.,Krokialaukio sen.,Maštalieriai
211	3323/0002:0452	4400-1660-7802	Alytaus r. sav.,Krokialaukio sen.,Maštalieriai
212	3323/0002:0402	4400-0831-6432	Alytaus r. sav.,Krokialaukio sen.,Maštalieriai
213	3323/0002:0274	4400-0216-1626	Alytaus r. sav.,Krokialaukio sen.,Maštalieriai
214	3323/0002:0191	3323-0002-0191	Alytaus r. sav.,Krokialaukio sen.,Maštalieriai
215	3323/0002:0241	4400-0066-2400	Alytaus r. sav.,Krokialaukio sen.,Maštalieriai
216	3323/0002:0440	4400-0942-3016	Alytaus r. sav.,Krokialaukio sen.,Maštalieriai
217	3323/0002:0437	4400-0941-9214	Alytaus r. sav.,Krokialaukio sen.,Maštalieriai
218	3323/0002:0251	4400-0070-9264	Alytaus r. sav.,Krokialaukio sen.,Maštalieriai
219	3323/0002:0352	4400-0500-9225	Alytaus r. sav.,Krokialaukio sen.,Maštalieriai
220	3323/0002:0193	3323-0002-0193	Alytaus r. sav.,Krokialaukio sen.,Maštalieriai
221	3323/0002:0204	3323-0002-0204	Alytaus r. sav.,Krokialaukio sen.,Maštalieriai
222	3323/0002:0290	4400-0279-9764	Alytaus r. sav.,Krokialaukio sen.,Maštalieriai
223	3323/0002:0433	4400-0941-6933	Alytaus r. sav.,Krokialaukio sen.,Maštalieriai
224	3323/0002:0302	4400-0331-0910	Alytaus r. sav.,Krokialaukio sen.,Maštalieriai
225	3323/0002:0279	4400-0234-1857	Alytaus r. sav.,Krokialaukio sen.,Maštalieriai
226	3323/0002:0202	3323-0002-0202	Alytaus r. sav.,Krokialaukio sen.,Maštalieriai
227	3323/0002:0344	4400-0486-7176	Alytaus r. sav.,Krokialaukio sen.,Maštalieriai
228	3323/0002:0194	3323-0002-0194	Alytaus r. sav.,Krokialaukio sen.,Maštalieriai
229	3323/0002:0435	4400-0941-9070	Alytaus r. sav.,Krokialaukio sen.,Maštalieriai
230	3323/0002:0212	4400-0004-1592	Alytaus r. sav.,Krokialaukio sen.,Maštalieriai
231	3323/0002:0211	4400-0004-1481	Alytaus r. sav.,Krokialaukio sen.,Maštalieriai
232	3323/0002:0299	4400-0330-1211	Alytaus r. sav.,Krokialaukio sen.,Maštalieriai
233	3323/0002:0416	4400-0907-4068	Alytaus r. sav.,Krokialaukio sen.,Maštalieriai
234	3323/0002:0350	4400-0500-6288	Alytaus r. sav.,Krokialaukio sen.,Maštalieriai
235	3323/0002:0181	3323-0002-0181	Alytaus r. sav.,Krokialaukio sen.,Maštalieriai
236	3323/0002:0348	4400-0500-5447	Alytaus r. sav.,Krokialaukio sen.,Maštalieriai
237	3323/0002:0249	4400-0070-9042	Alytaus r. sav.,Krokialaukio sen.,Maštalieriai
238	3323/0002:0349	4400-0500-6244	Alytaus r. sav.,Krokialaukio sen.,Maštalieriai
239	3323/0002:0362	4400-0576-0594	Alytaus r. sav.,Krokialaukio sen.,Maštalieriai
240	3323/0002:0250	4400-0070-9164	Alytaus r. sav.,Krokialaukio sen.,Maštalieriai
241	3323/0002:0294	4400-0282-8455	Alytaus r. sav.,Krokialaukio sen.,Maštalieriai
242	3323/0002:0387	4400-0669-8606	Alytaus r. sav.,Krokialaukio sen.,Maštalieriai

Alytaus rajono savivaldybės teritorijoje esančių magistralinių dujotiekių ir susijusios infrastruktūros apsaugos zonų planas /Sklypų sąrašas prie prašymo organizuoti plano patvirtinimą

Eil. Nr.	Žemės sklypo kadastrinis numeris	Žemės sklypo unikalus numeris	Žemės sklypo adresas
243	3323/0002:0363	4400-0576-0607	Alytaus r. sav.,Krokialaukio sen.,Maštalieriai
244	3323/0002:0383	4400-0666-6077	Alytaus r. sav.,Krokialaukio sen.,Maštalieriai
245	3323/0002:0313	4400-0373-7986	Alytaus r. sav.,Krokialaukio sen.,Maštalieriai
246	3323/0002:0273	4400-0214-4325	Alytaus r. sav.,Krokialaukio sen.,Maštalieriai
247	3323/0002:0509	4400-4353-2494	Alytaus r. sav.,Krokialaukio sen.,Maštalieriai
248	3323/0002:0427	4400-0920-8019	Alytaus r. sav.,Krokialaukio sen.,Maštalieriai
249	3323/0002:0434	4400-0941-6955	Alytaus r. sav.,Krokialaukio sen.,Maštalieriai
250	3323/0002:0431	4400-0941-6699	Alytaus r. sav.,Krokialaukio sen.,Maštalieriai
251	3323/0002:0342	4400-0485-9452	Alytaus r. sav.,Krokialaukio sen.,Maštalieriai
252	3323/0002:0180	3323-0002-0180	Alytaus r. sav.,Krokialaukio sen.,Maštalieriai
253	3323/0002:0373	4400-0647-0888	Alytaus r. sav.,Krokialaukio sen.,Maštalieriai
254	3323/0002:0322	4400-0409-1330	Alytaus r. sav.,Krokialaukio sen.,Maštalieriai
255	3323/0002:0300	4400-0330-6424	Alytaus r. sav.,Krokialaukio sen.,Maštalieriai
256	3323/0002:0282	4400-0238-6794	Alytaus r. sav.,Krokialaukio sen.,Maštalieriai
257	3323/0002:0467	4400-2824-9260	Alytaus r. sav.,Krokialaukio sen.,Maštalieriai,Dainavos g. 1
258	3365/0002:0208	3365-0002-0208	Alytaus r. sav.,Krokialaukio sen.,Paberžinė
259	3365/0002:0209	3365-0002-0209	Alytaus r. sav.,Krokialaukio sen.,Paberžinė
260	3365/0002:0245	3365-0002-0245	Alytaus r. sav.,Krokialaukio sen.,Paberžinė
261	3365/0002:0247	3365-0002-0247	Alytaus r. sav.,Krokialaukio sen.,Paberžinė
262	3365/0002:0310	4400-0509-9469	Alytaus r. sav.,Krokialaukio sen.,Paberžinė
263	3365/0002:0309	4400-0506-2100	Alytaus r. sav.,Krokialaukio sen.,Paberžinė
264	3365/0002:0290	4400-0291-1862	Alytaus r. sav.,Krokialaukio sen.,Paberžinė
265	3365/0002:0023	3365-0002-0023	Alytaus r. sav.,Krokialaukio sen.,Paberžinė
266	3365/0002:0321	4400-0520-9316	Alytaus r. sav.,Krokialaukio sen.,Paberžinė
267	3365/0002:0045	3365-0002-0045	Alytaus r. sav.,Krokialaukio sen.,Paberžinė
268	3365/0002:0284	4400-0180-4313	Alytaus r. sav.,Krokialaukio sen.,Paberžinė
269	3365/0002:0319	4400-0520-8420	Alytaus r. sav.,Krokialaukio sen.,Paberžinė
270	3365/0002:0340	4400-0577-8914	Alytaus r. sav.,Krokialaukio sen.,Paberžinė
271	3365/0002:0363	4400-0648-4819	Alytaus r. sav.,Krokialaukio sen.,Paberžinė
272	3365/0003:0076	3365-0003-0076	Alytaus r. sav.,Krokialaukio sen.,Pakašavas
273	3365/0003:0003	3365-0003-0003	Alytaus r. sav.,Krokialaukio sen.,Pakašavas
274	3365/0002:0416	4400-0993-5148	Alytaus r. sav.,Krokialaukio sen.,Ūdrija
275	3365/0001:0032	3365-0001-0032	Alytaus r. sav.,Krokialaukio sen.,Ūdrija
276	3365/0002:0415	4400-0993-4941	Alytaus r. sav.,Krokialaukio sen.,Ūdrija
277	3365/0002:0227	3365-0002-0227	Alytaus r. sav.,Krokialaukio sen.,Ūdrija
278	3365/0001:0217	3365-0001-0217	Alytaus r. sav.,Krokialaukio sen.,Ūdrija
279	3365/0002:0267	3365-0002-0267	Alytaus r. sav.,Krokialaukio sen.,Ūdrija
280	3365/0002:0067	3365-0002-0067	Alytaus r. sav.,Krokialaukio sen.,Ūdrija,Ažuolų g. 4
281	3350/0002:0137	3350-0002-0137	Alytaus r. sav.,Punios sen.,Aleksandrava
282	3350/0002:0150	3350-0002-0150	Alytaus r. sav.,Punios sen.,Aleksandrava
283	3350/0002:0156	3350-0002-0156	Alytaus r. sav.,Punios sen.,Aleksandrava
284	3350/0002:0238	4400-0929-3721	Alytaus r. sav.,Punios sen.,Aleksandrava
285	3350/0002:0264	4400-2834-8080	Alytaus r. sav.,Punios sen.,Aleksandrava
286	3350/0006:0031	3350-0006-0031	Alytaus r. sav.,Punios sen.,Aleksandrava
287	3368/0008:0230	4400-2284-8135	Alytaus r. sav.,Punios sen.,Gerkiškės
288	3368/0008:0048	3368-0008-0048	Alytaus r. sav.,Punios sen.,Gerkiškės
289	3368/0008:0207	4400-1164-8867	Alytaus r. sav.,Punios sen.,Gerkiškės
290	3350/0006:0404	4400-4136-4576	Alytaus r. sav.,Punios sen.,Karvelninkai
291	3350/0006:0406	4400-4357-5193	Alytaus r. sav.,Punios sen.,Karvelninkai
292	3350/0006:0186	4400-0428-7720	Alytaus r. sav.,Punios sen.,Karvelninkai
293	3350/0006:0088	3350-0006-0088	Alytaus r. sav.,Punios sen.,Karvelninkai

Alytaus rajono savivaldybės teritorijoje esančių magistralinių dujotiekių ir susijusios infrastruktūros apsaugos zonų planas /Sklypų sąrašas prie prašymo organizuoti plano patvirtinimą

Eil. Nr.	Žemės sklypo kadastrinis numeris	Žemės sklypo unikalus numeris	Žemės sklypo adresas
294	3350/0006:0405	4400-4136-4098	Alytaus r. sav.,Punios sen.,Karvelninkai
295	3350/0004:0318	4400-1492-4400	Alytaus r. sav.,Punios sen.,Mišiškės
296	3350/0004:0322	4400-1493-1605	Alytaus r. sav.,Punios sen.,Mišiškės
297	3350/0004:0343	4400-1751-2166	Alytaus r. sav.,Punios sen.,Mišiškės
298	3350/0003:0100	4400-0860-6944	Alytaus r. sav.,Punios sen.,Mišiškės
299	3350/0004:0292	4400-1069-1208	Alytaus r. sav.,Punios sen.,Mišiškės
300	3350/0004:0071	3350-0004-0071	Alytaus r. sav.,Punios sen.,Mišiškės
301	3350/0004:0390	4400-2362-6595	Alytaus r. sav.,Punios sen.,Mišiškės
302	3350/0004:0391	4400-2362-6619	Alytaus r. sav.,Punios sen.,Mišiškės
303	3350/0004:0141	4400-0095-4734	Alytaus r. sav.,Punios sen.,Mišiškės
304	3350/0003:0034	3350-0003-0034	Alytaus r. sav.,Punios sen.,Mišiškės
305	3350/0004:0088	3350-0004-0088	Alytaus r. sav.,Punios sen.,Mišiškės
306	3350/0001:0105	3350-0001-0105	Alytaus r. sav.,Punios sen.,Pievagaliai
307	3350/0001:0030	4400-3040-8383	Alytaus r. sav.,Punios sen.,Pievagaliai
308	3350/0001:0287	4400-5289-3044	Alytaus r. sav.,Punios sen.,Pievagaliai
309	3350/0002:0101	3350-0002-0101	Alytaus r. sav.,Punios sen.,Pievagaliai
310	3350/0001:0290	4400-5289-1971	Alytaus r. sav.,Punios sen.,Pievagaliai
311	3350/0001:0074	3350-0001-0074	Alytaus r. sav.,Punios sen.,Pievagaliai
312	3350/0001:0098	4400-4133-2905	Alytaus r. sav.,Punios sen.,Pievagaliai
313	3350/0001:0032	3350-0001-0032	Alytaus r. sav.,Punios sen.,Pievagaliai
314	3350/0001:0008	3350-0001-0008	Alytaus r. sav.,Punios sen.,Pievagaliai
315	3350/0001:0014	3350-0001-0014	Alytaus r. sav.,Punios sen.,Pievagaliai,Lakštingalų g. 1
316	3350/0001:0288	4400-5289-0185	Alytaus r. sav.,Punios sen.,Pievagaliai,Lakštingalų g. 2
317	3350/0001:0045	3350-0001-0045	Alytaus r. sav.,Punios sen.,Pievagaliai,Nemuno g. 18
318	3350/0001:0306	4400-5649-4338	Alytaus r. sav.,Punios sen.,Pievagaliai,Nemuno g. 25
319	3350/0001:0046	3350-0001-0046	Alytaus r. sav.,Punios sen.,Pievagaliai,Nemuno g. 27
320	3350/0005:0082	4400-4039-0192	Alytaus r. sav.,Punios sen.,Punia
321	3350/0004:0405	4400-4014-5595	Alytaus r. sav.,Punios sen.,Punia
322	3350/0005:0116	3350-0005-0116	Alytaus r. sav.,Punios sen.,Punia
323	3350/0004:0252	4400-0939-6530	Alytaus r. sav.,Punios sen.,Punia
324	3350/0006:0366	4400-4052-6505	Alytaus r. sav.,Punios sen.,Punia
325	3350/0005:0225	4400-1954-6400	Alytaus r. sav.,Punios sen.,Punia
326	3350/0006:0218	4400-0787-9994	Alytaus r. sav.,Punios sen.,Punia
327	3350/0002:0286	4400-2350-9688	Alytaus r. sav.,Punios sen.,Punia
328	3350/0005:0036	4400-2800-7578	Alytaus r. sav.,Punios sen.,Punia
329	3350/0005:0162	4400-0895-3131	Alytaus r. sav.,Punios sen.,Punia
330	3350/0006:0188	4400-0441-2806	Alytaus r. sav.,Punios sen.,Punia
331	3350/0006:0227	4400-0838-1931	Alytaus r. sav.,Punios sen.,Punia
332	3350/0006:0100	3350-0006-0100	Alytaus r. sav.,Punios sen.,Punia
333	3350/0004:0165	4400-0573-6290	Alytaus r. sav.,Punios sen.,Punia
334	3350/0004:0153	4400-2486-2788	Alytaus r. sav.,Punios sen.,Punia
335	3350/0006:0127	3350-0006-0127	Alytaus r. sav.,Punios sen.,Punia
336	3350/0005:0194	4400-1061-0840	Alytaus r. sav.,Punios sen.,Punia
337	3350/0004:0365	4400-2168-6295	Alytaus r. sav.,Punios sen.,Punia
338	3350/0006:0126	3350-0006-0126	Alytaus r. sav.,Punios sen.,Punia
339	3350/0006:0065	3350-0006-0065	Alytaus r. sav.,Punios sen.,Punia
340	3350/0005:0092	3350-0005-0092	Alytaus r. sav.,Punios sen.,Punia
341	3350/0002:0295	4400-3985-2070	Alytaus r. sav.,Punios sen.,Punia
342	3350/0005:0139	4400-0578-0587	Alytaus r. sav.,Punios sen.,Punia

Eil. Nr.	Žemės sklypo kadastrinis numeris	Žemės sklypo unikalus numeris	Žemės sklypo adresas
343	3350/0006:0311	4400-1753-7712	Alytaus r. sav.,Punios sen.,Punia
344	3350/0005:0078	3350-0005-0078	Alytaus r. sav.,Punios sen.,Punia
345	3350/0006:0128	3350-0006-0128	Alytaus r. sav.,Punios sen.,Punia
346	3350/0004:0086	3350-0004-0086	Alytaus r. sav.,Punios sen.,Punia
347	3350/0004:0119	3350-0004-0119	Alytaus r. sav.,Punios sen.,Punia
348	3350/0004:0171	4400-0583-3205	Alytaus r. sav.,Punios sen.,Punia
349	3350/0005:0159	4400-0850-5384	Alytaus r. sav.,Punios sen.,Punia
350	3350/0004:0262	4400-0966-1352	Alytaus r. sav.,Punios sen.,Punia
351	3350/0005:0013	3350-0005-0013	Alytaus r. sav.,Punios sen.,Punia
352	3350/0004:0094	3350-0004-0094	Alytaus r. sav.,Punios sen.,Punia
353	3350/0006:0171	4400-3213-9783	Alytaus r. sav.,Punios sen.,Punia
354	3350/0005:0169	4400-0964-2902	Alytaus r. sav.,Punios sen.,Punia
355	3350/0006:0446	4400-5038-1021	Alytaus r. sav.,Punios sen.,Punia
356	3350/0004:0184	4400-0715-4427	Alytaus r. sav.,Punios sen.,Punia
357	3350/0005:0040	3350-0005-0040	Alytaus r. sav.,Punios sen.,Punia
358	3350/0005:0010	3350-0005-0010	Alytaus r. sav.,Punios sen.,Punia
359	3350/0004:0206	4400-0782-2788	Alytaus r. sav.,Punios sen.,Punia
360	3350/0005:0147	4400-0771-5444	Alytaus r. sav.,Punios sen.,Punia
361	3350/0005:0214	4400-1521-6503	Alytaus r. sav.,Punios sen.,Punia
362	3350/0004:0207	4400-0782-3296	Alytaus r. sav.,Punios sen.,Punia
363	3350/0004:0456	4400-5281-4516	Alytaus r. sav.,Punios sen.,Punia
364	3350/0004:0236	4400-0845-9864	Alytaus r. sav.,Punios sen.,Punia
365	3350/0005:0026	3350-0005-0026	Alytaus r. sav.,Punios sen.,Punia
366	3350/0006:0004	3350-0006-0004	Alytaus r. sav.,Punios sen.,Punia
367	3350/0004:0436	4400-5040-6398	Alytaus r. sav.,Punios sen.,Punia
368	3350/0004:0457	4400-5282-4223	Alytaus r. sav.,Punios sen.,Punia
369	3350/0006:0272	4400-1040-5660	Alytaus r. sav.,Punios sen.,Punia
370	3350/0004:0451	4400-5164-1017	Alytaus r. sav.,Punios sen.,Punia
371	3350/0006:0203	4400-0682-0599	Alytaus r. sav.,Punios sen.,Punia
372	3350/0004:0367	4400-2168-8257	Alytaus r. sav.,Punios sen.,Punia
373	3350/0006:0424	4400-5156-6955	Alytaus r. sav.,Punios sen.,Punia
374	3350/0005:0217	4400-1592-1388	Alytaus r. sav.,Punios sen.,Punia
375	3350/0005:0227	4400-2015-3811	Alytaus r. sav.,Punios sen.,Punia
376	3350/0002:0316	4400-4906-6251	Alytaus r. sav.,Punios sen.,Punia
377	3350/0004:0053	3350-0004-0053	Alytaus r. sav.,Punios sen.,Punia
378	3350/0005:0018	3350-0005-0018	Alytaus r. sav.,Punios sen.,Punia
379	3350/0004:0118	3350-0004-0118	Alytaus r. sav.,Punios sen.,Punia
380	3350/0004:0429	4400-4684-7303	Alytaus r. sav.,Punios sen.,Punia
381	3350/0006:0005	3350-0006-0005	Alytaus r. sav.,Punios sen.,Punia
382	3350/0004:0189	4400-0753-3384	Alytaus r. sav.,Punios sen.,Punia
383	3350/0005:0222	4400-1753-8600	Alytaus r. sav.,Punios sen.,Punia
384	3350/0006:0176	4400-0218-1873	Alytaus r. sav.,Punios sen.,Punia
385	3350/0005:0008	3350-0005-0008	Alytaus r. sav.,Punios sen.,Punia
386	3350/0006:0298	4400-1493-1556	Alytaus r. sav.,Punios sen.,Punia
387	3350/0006:0233	4400-0847-0611	Alytaus r. sav.,Punios sen.,Punia
388	3350/0004:0474	4400-5707-7017	Alytaus r. sav.,Punios sen.,Punia
389	3350/0002:0242	4400-1003-7062	Alytaus r. sav.,Punios sen.,Punia
390	3350/0004:0012	3350-0004-0012	Alytaus r. sav.,Punios sen.,Punia
391	3350/0006:0264	4400-0991-7751	Alytaus r. sav.,Punios sen.,Punia
392	3350/0006:0139	3350-0006-0139	Alytaus r. sav.,Punios sen.,Punia
393	3350/0005:0138	4400-0573-8894	Alytaus r. sav.,Punios sen.,Punia
394	3350/0004:0349	4400-2031-9300	Alytaus r. sav.,Punios sen.,Punia

Eil. Nr.	Žemės sklypo kadastrinis numeris	Žemės sklypo unikalus numeris	Žemės sklypo adresas
395	3350/0004:0406	4400-4014-7224	Alytaus r. sav.,Punios sen.,Punia
396	3350/0005:0189	4400-1039-7050	Alytaus r. sav.,Punios sen.,Punia
397	3350/0006:0086	3350-0006-0086	Alytaus r. sav.,Punios sen.,Punia
398	3350/0006:0428	4400-5283-3911	Alytaus r. sav.,Punios sen.,Punia
399	3350/0004:0162	4400-0569-7714	Alytaus r. sav.,Punios sen.,Punia
400	3350/0005:0038	4400-2996-9726	Alytaus r. sav.,Punios sen.,Punia
401	3350/0004:0026	3350-0004-0026	Alytaus r. sav.,Punios sen.,Punia
402	3350/0006:0271	4400-1022-6105	Alytaus r. sav.,Punios sen.,Punia
403	3350/0006:0306	4400-1580-3797	Alytaus r. sav.,Punios sen.,Punia
404	3350/0004:0251	4400-0938-4094	Alytaus r. sav.,Punios sen.,Punia
405	3350/0004:0358	4400-2168-3481	Alytaus r. sav.,Punios sen.,Punia
406	3350/0005:0195	4400-1069-1108	Alytaus r. sav.,Punios sen.,Punia
407	3350/0004:0099	3350-0004-0099	Alytaus r. sav.,Punios sen.,Punia
408	3350/0004:0170	4400-0583-3181	Alytaus r. sav.,Punios sen.,Punia
409	3350/0004:0163	4400-0573-6067	Alytaus r. sav.,Punios sen.,Punia
410	3350/0005:0057	3350-0005-0057	Alytaus r. sav.,Punios sen.,Punia
411	3350/0006:0008	3350-0006-0008	Alytaus r. sav.,Punios sen.,Punia
412	3350/0006:0041	3350-0006-0041	Alytaus r. sav.,Punios sen.,Punia
413	3350/0005:0104	3350-0005-0104	Alytaus r. sav.,Punios sen.,Punia
414	3350/0004:0070	3350-0004-0070	Alytaus r. sav.,Punios sen.,Punia
415	3350/0005:0071	3350-0005-0071	Alytaus r. sav.,Punios sen.,Punia
416	3350/0005:0229	4400-2031-9388	Alytaus r. sav.,Punios sen.,Punia
417	3350/0005:0157	4400-0850-5262	Alytaus r. sav.,Punios sen.,Punia
418	3350/0005:0117	3350-0005-0117	Alytaus r. sav.,Punios sen.,Punia
419	3350/0004:0228	4400-0840-1023	Alytaus r. sav.,Punios sen.,Punia
420	3350/0004:0460	4400-5269-9126	Alytaus r. sav.,Punios sen.,Punia
421	3350/0004:0399	4400-3985-1060	Alytaus r. sav.,Punios sen.,Punia
422	3350/0004:0050	3350-0004-0050	Alytaus r. sav.,Punios sen.,Punia
423	3350/0004:0352	4400-2136-4245	Alytaus r. sav.,Punios sen.,Punia
424	3350/0006:0057	3350-0006-0057	Alytaus r. sav.,Punios sen.,Punia
425	3350/0004:0121	3350-0004-0121	Alytaus r. sav.,Punios sen.,Punia
426	3350/0004:0243	4400-3199-3472	Alytaus r. sav.,Punios sen.,Punia
427	3350/0005:0029	3350-0005-0029	Alytaus r. sav.,Punios sen.,Punia
428	3350/0004:0382	4400-2184-4319	Alytaus r. sav.,Punios sen.,Punia
429	3350/7001:0005	4400-4959-1664	Alytaus r. sav.,Punios sen.,Punia
430	3350/0004:0048	3350-0004-0048	Alytaus r. sav.,Punios sen.,Punia
431	3350/0004:0023	3350-0004-0023	Alytaus r. sav.,Punios sen.,Punia,Birštono g. 10
432	3350/0004:0047	3350-0004-0047	Alytaus r. sav.,Punios sen.,Punia,Birštono g. 8
433	3350/0004:0072	4400-2486-2611	Alytaus r. sav.,Punios sen.,Punia,Džervakelio g. 4
434	3350/0004:0152	4400-0432-2840	Alytaus r. sav.,Punios sen.,Punia,Ymelsos g. 1
435	3350/0004:0452	4400-5164-0030	Alytaus r. sav.,Punios sen.,Punia,Ymelsos g. 2
436	3350/0006:0447	4400-5535-0895	Alytaus r. sav.,Punios sen.,Punia,Karvelninkų g. 1
437	3350/0004:0360	4400-2168-5665	Alytaus r. sav.,Punios sen.,Punia,Margirio g. 1
438	3350/0004:0093	3350-0004-0093	Alytaus r. sav.,Punios sen.,Punia,Margirio g. 12
439	3350/0004:0084	3350-0004-0084	Alytaus r. sav.,Punios sen.,Punia,Margirio g. 14A
440	3350/0004:0371	4400-2169-0720	Alytaus r. sav.,Punios sen.,Punia,Margirio g. 3
441	3350/0004:0005	3350-0004-0005	Alytaus r. sav.,Punios sen.,Punia,Margirio g. 5
442	3350/0006:0084	3350-0006-0084	Alytaus r. sav.,Punios sen.,Punia,Paliepkelio g. 1
443	3350/0004:0413	4400-4338-6985	Alytaus r. sav.,Punios sen.,Punia,Paliepkelio g. 10

Eil. Nr.	Žemės sklypo kadastrinis numeris	Žemės sklypo unikalus numeris	Žemės sklypo adresas
444	3350/0006:0043	3350-0006-0043	Alytaus r. sav.,Punios sen.,Punia,Paliepkelio g. 15
445	3350/0006:0016	3350-0006-0016	Alytaus r. sav.,Punios sen.,Punia,Paliepkelio g. 3
446	3350/0006:0038	3350-0006-0038	Alytaus r. sav.,Punios sen.,Punia,Paliepkelio g. 5
447	3350/0005:0028	3350-0005-0028	Alytaus r. sav.,Punios sen.,Punia,Vilniaus g. 10
448	3350/0006:0030	3350-0006-0030	Alytaus r. sav.,Punios sen.,Punia,Žagarių g. 7
449	3350/0002:0354	4400-5740-8765	Alytaus r. sav.,Punios sen.,Staniava
450	3350/0002:0083	3350-0002-0083	Alytaus r. sav.,Punios sen.,Staniava,Staniavos g. 2
451	3368/0005:0079	3368-0005-0079	Alytaus r. sav.,Punios sen.,Strielčiai
452	3368/0005:0215	4400-1608-6836	Alytaus r. sav.,Punios sen.,Strielčiai
453	3350/0001:0220	4400-0645-9860	Alytaus r. sav.,Punios sen.,Strielčiai
454	3350/0001:0035	3350-0001-0035	Alytaus r. sav.,Punios sen.,Strielčiai
455	3350/0001:0213	4400-4844-0220	Alytaus r. sav.,Punios sen.,Strielčiai
456	3350/0001:0263	4400-1986-7364	Alytaus r. sav.,Punios sen.,Strielčiai
457	3368/0005:0099	3368-0005-0099	Alytaus r. sav.,Punios sen.,Strielčiai
458	3350/0001:0222	4400-0650-4032	Alytaus r. sav.,Punios sen.,Strielčiai
459	3368/0005:0242	4400-1808-7777	Alytaus r. sav.,Punios sen.,Strielčiai
460	3368/0005:0062	3368-0005-0062	Alytaus r. sav.,Punios sen.,Strielčiai
461	3368/0005:0075	3368-0005-0075	Alytaus r. sav.,Punios sen.,Strielčiai
462	3368/0005:0214	4400-1608-6558	Alytaus r. sav.,Punios sen.,Strielčiai
463	3368/0005:0235	4400-1795-4140	Alytaus r. sav.,Punios sen.,Strielčiai
464	3350/0001:0238	4400-4843-9074	Alytaus r. sav.,Punios sen.,Strielčiai
465	3368/0005:0367	4400-4783-9194	Alytaus r. sav.,Punios sen.,Strielčiai,Klonio g. 10B
466	3350/0001:0028	4400-3015-1854	Alytaus r. sav.,Punios sen.,Strielčiai,Klonio g. 25
467	3350/0001:0266	4400-2068-8384	Alytaus r. sav.,Punios sen.,Strielčiai,Klonio g. 27
468	3368/0005:0088	3368-0005-0088	Alytaus r. sav.,Punios sen.,Strielčiai,Klonio g. 2A
469	3368/0005:0087	3368-0005-0087	Alytaus r. sav.,Punios sen.,Strielčiai,Klonio g. 9A
470	3350/0002:0282	4400-1955-0468	Alytaus r. sav.,Punios sen.,Žagariai
471	3350/0006:0081	3350-0006-0081	Alytaus r. sav.,Punios sen.,Žagariai
472	3350/0002:0078	3350-0002-0078	Alytaus r. sav.,Punios sen.,Žagariai
473	3350/0002:0222	4400-0777-2430	Alytaus r. sav.,Punios sen.,Žagariai
474	3350/0002:0058	3350-0002-0058	Alytaus r. sav.,Punios sen.,Žagariai
475	3350/0002:0357	4400-5452-0937	Alytaus r. sav.,Punios sen.,Žagariai
476	3350/0002:0221	4400-0773-1280	Alytaus r. sav.,Punios sen.,Žagariai
477	3350/0002:0347	4400-5625-6423	Alytaus r. sav.,Punios sen.,Žagariai
478	3350/0006:0266	4400-1003-7408	Alytaus r. sav.,Punios sen.,Žagariai
479	3350/0006:0077	3350-0006-0077	Alytaus r. sav.,Punios sen.,Žagariai
480	3350/0006:0385	4400-4584-8206	Alytaus r. sav.,Punios sen.,Žagariai
481	3350/0006:0388	4400-4592-4028	Alytaus r. sav.,Punios sen.,Žagariai
482	3350/0002:0103	3350-0001-0080	Alytaus r. sav.,Punios sen.,Žagariai
483	3350/0002:0213	4400-0653-7213	Alytaus r. sav.,Punios sen.,Žagariai
484	3350/0002:0280	4400-1953-1107	Alytaus r. sav.,Punios sen.,Žagariai
485	3350/0001:0260	4400-1955-0294	Alytaus r. sav.,Punios sen.,Žagariai
486	3350/0002:0348	4400-5625-6578	Alytaus r. sav.,Punios sen.,Žagariai,Gojų g. 3
487	3350/0006:0017	3350-0006-0017	Alytaus r. sav.,Punios sen.,Žagariai,Gojų g. 8
488	3350/0006:0022	3350-0006-0022	Alytaus r. sav.,Punios sen.,Žagariai,Pušelių g. 5
489	3333/0002:0013	3333-0002-0013	Alytaus r. sav.,Simno sen.,Angininkai

Alytaus rajono savivaldybės teritorijoje esančių magistralinių dujotiekių ir susijusios infrastruktūros apsaugos zonų planas /Sklypų sąrašas prie prašymo organizuoti plano patvirtinimą

Eil. Nr.	Žemės sklypo kadastrinis numeris	Žemės sklypo unikalus numeris	Žemės sklypo adresas
490	3378/0004:0054	3378-0004-0054	Alytaus r. sav.,Simno sen.,Bambininkai
491	3378/0004:0463	4400-4963-2002	Alytaus r. sav.,Simno sen.,Bambininkai
492	3378/0004:0462	4400-4884-1116	Alytaus r. sav.,Simno sen.,Bambininkai
493	3378/0004:0043	3378-0004-0043	Alytaus r. sav.,Simno sen.,Bambininkai
494	3378/0004:0160	3378-0004-0160	Alytaus r. sav.,Simno sen.,Bambininkai
495	3378/0004:0174	3378-0005-0083	Alytaus r. sav.,Simno sen.,Bambininkai
496	3378/0004:0252	4400-0002-7107	Alytaus r. sav.,Simno sen.,Bambininkai
497	3378/0004:0251	4400-0002-6986	Alytaus r. sav.,Simno sen.,Bambininkai
498	3378/0004:0067	3378-0004-0067	Alytaus r. sav.,Simno sen.,Bambininkai
499	3378/0004:0464	4400-4963-1881	Alytaus r. sav.,Simno sen.,Bambininkai
500	3378/0004:0125	3378-0004-0125	Alytaus r. sav.,Simno sen.,Bambininkai
501	3320/0002:0088	3320-0002-0088	Alytaus r. sav.,Simno sen.,Giluičiai
502	3333/0002:0097	3333-0002-0097	Alytaus r. sav.,Simno sen.,Gluosninkai
503	3333/0002:0078	3333-0002-0078	Alytaus r. sav.,Simno sen.,Gluosninkai
504	3333/0002:0273	4400-0579-5470	Alytaus r. sav.,Simno sen.,Gluosninkai
505	3375/0004:0195	4400-0462-9650	Alytaus r. sav.,Simno sen.,Gluosninkai
506	3333/0002:0351	4400-0770-3812	Alytaus r. sav.,Simno sen.,Gluosninkai
507	3333/0002:0349	4400-0770-3708	Alytaus r. sav.,Simno sen.,Gluosninkai
508	3333/0002:0023	3333-0002-0023	Alytaus r. sav.,Simno sen.,Gluosninkai
509	3375/0003:0027	3375-0003-0027	Alytaus r. sav.,Simno sen.,Gluosninkai,Gluosninkų g. 7
510	3375/0003:0090	3375-0003-0090	Alytaus r. sav.,Simno sen.,Navininkai
511	3375/0003:0070	3375-0003-0070	Alytaus r. sav.,Simno sen.,Navininkai
512	3375/0003:0008	3375-0003-0008	Alytaus r. sav.,Simno sen.,Navininkai
513	3375/0003:0297	4400-5217-9178	Alytaus r. sav.,Simno sen.,Navininkai
514	3375/0003:0063	3375-0003-0063	Alytaus r. sav.,Simno sen.,Navininkai
515	3375/0003:0237	4400-1040-8663	Alytaus r. sav.,Simno sen.,Navininkai
516	3375/0003:0108	3375-0003-0108	Alytaus r. sav.,Simno sen.,Navininkai
517	3375/0003:0051	3375-0003-0051	Alytaus r. sav.,Simno sen.,Navininkai
518	3375/0003:0085	3375-0003-0085	Alytaus r. sav.,Simno sen.,Navininkai
519	3375/0004:0246	4400-1174-4284	Alytaus r. sav.,Simno sen.,Ostampas
520	3375/0004:0023	3375-0004-0023	Alytaus r. sav.,Simno sen.,Ostampas
521	3375/0004:0199	4400-0469-0739	Alytaus r. sav.,Simno sen.,Ostampas
522	3375/0004:0309	4400-4058-1251	Alytaus r. sav.,Simno sen.,Ostampas
523	3375/0004:0004	3375-0004-0004	Alytaus r. sav.,Simno sen.,Ostampas
524	3375/0004:0056	3375-0004-0056	Alytaus r. sav.,Simno sen.,Ostampas
525	3375/0004:0048	3375-0004-0048	Alytaus r. sav.,Simno sen.,Ostampas
526	3375/0004:0014	3375-0004-0014	Alytaus r. sav.,Simno sen.,Ostampas,Ostampo g. 19
527	3378/0005:0057	3378-0005-0057	Alytaus r. sav.,Simno sen.,Pasimniai
528	3378/0005:0036	3378-0005-0036	Alytaus r. sav.,Simno sen.,Pasimniai
529	3378/0005:0014	3378-0005-0014	Alytaus r. sav.,Simno sen.,Pasimniai
530	3378/0005:0294	4400-0376-5578	Alytaus r. sav.,Simno sen.,Pasimniai
531	3378/0005:0018	3378-0005-0018	Alytaus r. sav.,Simno sen.,Pasimniai
532	3378/0005:0297	4400-0379-3100	Alytaus r. sav.,Simno sen.,Pasimniai
533	3375/0004:0131	4400-0017-7182	Alytaus r. sav.,Simno sen.,Saulėnai
534	3375/0004:0293	4400-2311-6378	Alytaus r. sav.,Simno sen.,Saulėnai
535	3375/0004:0032	3375-0004-0032	Alytaus r. sav.,Simno sen.,Saulėnai
536	3375/0004:0266	4400-2039-4794	Alytaus r. sav.,Simno sen.,Saulėnai
537	3375/0004:0282	4400-2193-4418	Alytaus r. sav.,Simno sen.,Saulėnai
538	3375/0004:0220	4400-0725-3447	Alytaus r. sav.,Simno sen.,Saulėnai
539	3375/0004:0013	3375-0004-0013	Alytaus r. sav.,Simno sen.,Saulėnai
540	3375/0004:0267	4400-2039-5326	Alytaus r. sav.,Simno sen.,Saulėnai

Eil. Nr.	Žemės sklypo kadastrinis numeris	Žemės sklypo unikalus numeris	Žemės sklypo adresas
541	3375/0004:0171	4400-0341-6800	Alytaus r. sav., Simno sen., Saulėnai
542	3378/0005:0307	4400-0472-8870	Alytaus r. sav., Simno sen., Skituriai
543	3378/0005:0047	3378-0005-0047	Alytaus r. sav., Simno sen., Skituriai
544	3378/0005:0267	4400-0210-8483	Alytaus r. sav., Simno sen., Skituriai
545	3378/0005:0141	3378-0005-0141	Alytaus r. sav., Simno sen., Skituriai
546	3378/0005:0159	3378-0005-0159	Alytaus r. sav., Simno sen., Skituriai
547	3378/0005:0092	3378-0005-0092	Alytaus r. sav., Simno sen., Skituriai
548	3378/0005:0113	3378-0005-0113	Alytaus r. sav., Simno sen., Skituriai
549	3378/0005:0361	4400-2022-1301	Alytaus r. sav., Simno sen., Skituriai
550	3378/0005:0191	3378-0005-0191	Alytaus r. sav., Simno sen., Skituriai
551	3378/0005:0324	4400-0626-5487	Alytaus r. sav., Simno sen., Skituriai
552	3378/0005:0291	4400-0272-5424	Alytaus r. sav., Simno sen., Skituriai
553	3378/0005:0156	3378-0005-0156	Alytaus r. sav., Simno sen., Skituriai
554	3378/0005:0253	4400-0165-3040	Alytaus r. sav., Simno sen., Skituriai
555	3378/0005:0102	3378-0005-0102	Alytaus r. sav., Simno sen., Skituriai
556	3378/0005:0037	3378-0005-0037	Alytaus r. sav., Simno sen., Skituriai
557	3378/0005:0203	3378-0005-0203	Alytaus r. sav., Simno sen., Skituriai
558	3378/0005:0094	3378-0005-0094	Alytaus r. sav., Simno sen., Skituriai, Skiturių g. 16
559	3378/0005:0163	3378-0005-0163	Alytaus r. sav., Simno sen., Zailiai

2 lentelė. Laisvos valstybinės žemės teritorijos, kuriose nustatomos MD, elektroninių ryšių tinklų elektroninių ryšių infrastruktūros ir elektros tinklų apsaugos zonos

Nesuformuoto žemės sklypo Eil. Nr.	Kadastro vietovė	Nesuformuoto žemės sklypo centro koordinatė	
		X	Y
1VŽ	Butrimonys	6041195,86	515615,61
2VŽ	Butrimonys	6041186,89	515531,02
3VŽ	Butrimonys	6041168,02	515437,50
4VŽ	Butrimonys	6041169,52	515390,81
5VŽ	Butrimonys	6041149,21	515039,61
6VŽ	Butrimonys	6041092,95	514479,63
7VŽ	Butrimonys	6041276,17	513932,90
8VŽ	Butrimonys	6041368,94	513594,02
9VŽ	Butrimonys	6041569,33	513111,91
10VŽ	Punia	6041612,52	510499,58
11VŽ	Punia	6041575,62	510350,61
12VŽ	Punia	6041426,72	509824,47
13VŽ	Punia	6041389,29	509555,46
14VŽ	Punia	6041346,99	509361,28
15VŽ	Butrimonys	6044423,25	511609,51
16VŽ	Punia	6043438,25	511176,04
17VŽ	Punia	6042951,80	509550,32
18VŽ	Punia	6042334,11	509263,87
19VŽ	Punia	6044470,55	508409,02
20VŽ	Punia	6044061,64	508423,93
21VŽ	Punia	6043981,36	508454,66
22VŽ	Punia	6043647,20	508430,13
23VŽ	Punia	6043202,31	508157,57
24VŽ	Punia	6042943,28	508224,11
25VŽ	Punia	6042842,742	508440,7338

Nesuformuoto žemės sklypo Eil. Nr.	Kadastro vietovė	Nesuformuoto žemės sklypo centro koordinatė	
		X	Y
26VŽ	Punia	6042901,922	508643,5123
27VŽ	Punia	6042624,25	508303,51
28VŽ	Punia	6042016,14	508383,30
29VŽ	Punia	6041733,91	508082,30
30VŽ	Punia	6041631,09	508033,58
31VŽ	Punia	6041579,16	508093,40
32VŽ	Punia	6041546,83	508234,06
33VŽ	Punia	6041286,65	508452,68
34VŽ	Punia	6041253,59	507791,98
35VŽ	Punia	6040893,54	508367,56
36VŽ	Punia	6040977,16	507652,98
37VŽ	Punia	6040666,48	508147,39
38VŽ	Punia	6040626,37	508137,67
39VŽ	Punia	6040906,84	507603,64
40VŽ	Punia	6040801,79	507394,30
41VŽ	Punia	6040264,26	507887,62
42VŽ	Punia	6040714,87	507285,76
43VŽ	Punia	6040661,25	507276,78
44VŽ	Punia	6040613,01	507265,78
45VŽ	Punia	6040008,27	507609,57
46VŽ	Punia	6040325,84	507095,92
47VŽ	Punia	6039901,40	507551,19
48VŽ	Punia	6040090,03	506812,35
49VŽ	Punia	6039703,20	506361,65
50VŽ	Punia	6038944,21	506445,80
51VŽ	Punia	6039278,97	505970,64
52VŽ	Punia	6039067,56	505850,10
53VŽ	Punia	6038819,15	506350,21
54VŽ	Punia	6038851,50	505580,75
55VŽ	Punia	6038255,71	505920,33
56VŽ	Punia	6038026,84	505276,19
57VŽ	Punia	6037998,388	505349,868
58VŽ	Punia	6037756,60	505263,24
59VŽ	Punia	6036862,40	505242,74
60VŽ	Punia	6036314,98	505216,92
61VŽ	Punia	6036126,13	505189,79
62VŽ	Vaisodžiai	6035280,53	504763,39
63VŽ	Vaisodžiai	6034708,36	504226,25
64VŽ	Vaisodžiai	6034747,19	504189,25
65VŽ	Praniūnai	6034592,56	504002,41
65VŽ	Praniūnai	6034311,38	503689,67
67VŽ	Praniūnai	6034290,00	503669,78
68VŽ	Praniūnai	6034180,26	503374,81
69VŽ	Punia	6038044,02	505214,00
70VŽ	Punia	6038003,10	504846,53
71VŽ	Punia	6037988,23	504736,61
72VŽ	Punia	6037986,82	504657,11
73VŽ	Punia	6037850,64	504270,44
74VŽ	Punia	6037853,85	504091,40
75VŽ	Punia	6037808,62	504039,93
76VŽ	Punia	6037879,83	503635,71
77VŽ	Praniūnai	6037977,58	502925,93
78VŽ	Praniūnai	6037468,03	501300,46
79VŽ	Praniūnai	6037101,84	500780,27
80VŽ	Praniūnai	6036724,66	500231,86
81VŽ	Praniūnai	6036557,44	500004,47
82VŽ	Praniūnai	6036563,63	499963,95
83VŽ	Geniai	6036300,53	499236,44

Nesuformuoto žemės sklypo Eil. Nr.	Kadastro vietovė	Nesuformuoto žemės sklypo centro koordinatė	
		X	Y
84VŽ	Geniai	6036228,31	498628,49
85VŽ	Geniai	6035934,19	497629,97
86VŽ	Geniai	6035509,05	496450,44
87VŽ	Ūdrija	6034812,79	494888,72
88VŽ	Ūdrija	6034859,53	494682,41
89VŽ	Ūdrija	6034887,01	494134,26
90VŽ	Ūdrija	6034903,47	493570,55
91VŽ	Ūdrija	6034925,64	492894,89
92VŽ	Ūdrija	6034843,90	492382,81
93VŽ	Ūdrija	6034654,78	491613,43
94VŽ	Ūdrija	6034611,53	491370,09
95VŽ	Ūdrija	6034558,92	491218,77
96VŽ	Ūdrija	6034518,12	491055,76
97VŽ	Ūdrija	6034544,29	490595,04
98VŽ	Ūdrija	6034513,72	490102,76
99VŽ	Ūdrija	6034028,36	489395,41
100VŽ	Ūdrija	6033881,76	488999,46
101VŽ	Ūdrija	6033757,21	488705,73
102VŽ	Ūdrija	6033586,52	487700,28
103VŽ	Krokialaukis	6033365,76	486548,17
104VŽ	Krokialaukis	6033268,91	486299,53
105VŽ	Krokialaukis	6033045,17	486047,89
106VŽ	Krokialaukis	6032965,76	485959,53
107VŽ	Krokialaukis	6032909,53	485865,38
108VŽ	Krokialaukis	6032868,90	485766,21
109VŽ	Krokialaukis	6032776,27	485572,10
110VŽ	Krokialaukis	6032702,54	485378,71
111VŽ	Krokialaukis	6032623,73	485189,67
112VŽ	Krokialaukis	6032545,11	484998,46
113VŽ	Krokialaukis	6032499,02	484631,32
114VŽ	Krokialaukis	6032499,71	484502,12
115VŽ	Krokialaukis	6032497,81	484433,81
116VŽ	Krokialaukis	6032501,62	484080,41
117VŽ	Krokialaukis	6032484,73	483925,59
118VŽ	Krokialaukis	6032503,13	483785,36
119VŽ	Krokialaukis	6032477,38	483634,97
120VŽ	Krokialaukis	6032541,59	483410,86
121VŽ	Krokialaukis	6032610,64	483252,09
122VŽ	Krokialaukis	6032636,55	483120,93
123VŽ	Krokialaukis	6032583,51	482922,36
124VŽ	Verebiejai	6032427,60	482513,70
125VŽ	Verebiejai	6032374,10	482372,29
126VŽ	Mergalaukis	6031887,51	481092,63
127VŽ	Mergalaukis	6031747,64	480724,74
128VŽ	Mergalaukis	6031730,56	480677,98
129VŽ	Verebiejai	6031676,76	480069,90
130VŽ	Verebiejai	6031599,62	478685,14
131VŽ	Verebiejai	6031578,39	478147,01
132VŽ	Verebiejai	6031574,37	477920,43
133VŽ	Verebiejai	6031562,81	477860,79
134VŽ	Verebiejai	6031554,52	477686,78
135VŽ	Verebiejai	6031553,91	476864,67
136VŽ	Žuvintai	6031556,36	476354,32
137VŽ	Žuvintai	6031567,42	475890,79
138VŽ	Žuvintai	6031580,90	475543,34
139VŽ	Žuvintai	6031736,30	474600,38
140VŽ	Žuvintai	6031623,71	474424,98
141VŽ	Žuvintai	6031200,93	474339,17

Nesuformuoto žemės sklypo Eil. Nr.	Kadastro vietovė	Nesuformuoto žemės sklypo centro koordinatė	
		X	Y
142VŽ	Žuvintai	6030044,52	474324,24
143VŽ	Žuvintai	6029068,74	473894,84
144VŽ	Kavalčiukai	6028578,00	472873,09

DETALŪS METADUOMENYS	
Dokumento sudarytojas (-ai)	Lietuvos Respublikos energetikos ministerija, Gedimino pr. 38, LT-01104, Vilnius, LT-01104 Vilnius, Lietuva (2022-10-18 16:28:58)
Dokumento pavadinimas (antraštė)	DĖL ALYTAUS RAJONO SAVIVALDYBĖS TERITORIJOJE ESANČIŲ MAGISTRALINIŲ DUJOTIEKIŲ IR SUSIJUSIOS INFRASTRUKTŪROS APSAUGOS ZONŲ PLANO PATVIRTINIMO
Dokumento registracijos data ir numeris	2022-10-18 Nr. 1-303
Dokumento gavimo data ir dokumento gavimo registracijos numeris	-
Dokumento specifikacijos identifikavimo žymuo	ADOC-V1.0
Parašo paskirtis	Vizavimas
Parašą sukūrusio asmens vardas, pavardė ir pareigos	Giedrė Šeškevičienė, Vyriausioji specialistė
Parašo sukūrimo data ir laikas	2022-10-17 17:26:07 (GMT+03:00)
Parašo formatas	XAdES-C
Laiko žymoje nurodytas laikas	2022-10-17 17:26:11 (GMT+03:00)
Informacija apie sertifikavimo paslaugos teikėją	ADIC CA-B,Asmens dokumentu israsymo centras prie LR VRM,2.5.4.97=#1609313838373738333135,LT
Sertifikato galiojimo laikas	2021-11-30 10:54:13–2024-11-29 10:54:13
Parašo paskirtis	Vizavimas
Parašą sukūrusio asmens vardas, pavardė ir pareigos	Inga Žilienė, Viceministrė
Parašo sukūrimo data ir laikas	2022-10-17 17:50:35 (GMT+03:00)
Parašo formatas	XAdES-C
Laiko žymoje nurodytas laikas	2022-10-17 17:50:40 (GMT+03:00)
Informacija apie sertifikavimo paslaugos teikėją	ADIC CA-A,Asmens dokumentu israsymo centras prie LR VRM,2.5.4.97=#1609313838373738333135,LT
Sertifikato galiojimo laikas	2021-01-26 11:05:59–2024-01-26 11:05:59
Parašo paskirtis	Vizavimas
Parašą sukūrusio asmens vardas, pavardė ir pareigos	Vaida Dumčiūtė, Teisės ir personalo grupės patarėja
Parašo sukūrimo data ir laikas	2022-10-17 17:57:44 (GMT+03:00)
Parašo formatas	XAdES-C
Laiko žymoje nurodytas laikas	2022-10-17 17:57:49 (GMT+03:00)
Informacija apie sertifikavimo paslaugos teikėją	ADIC CA-A,Asmens dokumentu israsymo centras prie LR VRM,2.5.4.97=#1609313838373738333135,LT
Sertifikato galiojimo laikas	2022-08-04 09:33:05–2025-08-03 09:33:05
Parašo paskirtis	Vizavimas
Parašą sukūrusio asmens vardas, pavardė ir pareigos	Dainius Bražiūnas, Energetinio saugumo grupės vadovas
Parašo sukūrimo data ir laikas	2022-10-18 13:14:52 (GMT+03:00)
Parašo formatas	XAdES-C
Laiko žymoje nurodytas laikas	2022-10-18 13:14:56 (GMT+03:00)
Informacija apie sertifikavimo paslaugos teikėją	ADIC CA-A,Asmens dokumentu israsymo centras prie LR VRM,2.5.4.97=#1609313838373738333135,LT
Sertifikato galiojimo laikas	2022-05-30 08:36:39–2025-05-29 08:36:39

Parašo paskirtis	Pasirašymas
Parašą sukūrusio asmens vardas, pavardė ir pareigos	Dainius Kreivys, Energetikos ministras
Parašo sukūrimo data ir laikas	2022-10-18 15:43:07 (GMT+03:00)
Parašo formatas	XAdES-T
Laiko žymoje nurodytas laikas	2022-10-18 15:43:11 (GMT+03:00)
Informacija apie sertifikavimo paslaugos teikėją	ADIC CA-B,Asmens dokumentu israsymo centras prie LR VRM,2.5.4.97=#1609313838373738333135,LT
Sertifikato galiojimo laikas	2020-12-11 09:21:20–2023-12-11 09:21:20
Parašo paskirtis	Registravimas
Parašą sukūrusio asmens vardas, pavardė ir pareigos	Sisteminis vartotojas, Specialistas
Parašo sukūrimo data ir laikas	2022-10-18 16:03:42 (GMT+03:00)
Parašo formatas	XAdES-EPES
Laiko žymoje nurodytas laikas	-
Informacija apie sertifikavimo paslaugos teikėją	RCSC IssuingCA,VI Registru centras - i.k. 124110246,RCSC,LT
Sertifikato galiojimo laikas	2022-02-23 11:23:13–2025-02-22 11:23:13
Informacija apie būdus, naudotus metaduomenų vientisumui užtikrinti	"Dokumento registravimas" paskirties metaduomenų vientisumas užtikrintas naudojant CN=Lietuvos Respublikos energetikos ministerija, O="Lietuvos Respublikos energetikos ministerija, į.k.302308327", L=Vilnius, S=Lietuva, C=LT sertifikata, sertifikatas galioja 2022-02-23 11:23:13–2025-02-22 11:23:13
Pagrindinio dokumento priedų skaičius	3
Pagrindinio dokumento pridedamų dokumentų skaičius	-
Programinės įrangos, kuria naudojantis sudarytas elektroninis dokumentas, pavadinimas	DocLogix v12.8.7.0
Informacija apie elektroninio dokumento ir elektroninio (-ių) parašo (-ų) tikrinimą (tikrinimo data)	Tikrinant dokumentą nenustatyta jokių klaidų (2022-10-18 16:28:58)
Elektroninio dokumento nuorašo atspausdinimo data ir ją atspausdinęs darbuotojas	2022-10-18 16:28:58 atspausdino Giedrė Šeškevičienė
Paieškos nuoroda	-
Papildomi metaduomenys	-